

Usnesení

70. řádné schůze Rady města Karviné, konané dne 01.12.2021

Rada města Karviná po projednání všech předložených materiálů přijímá toto usnesení:

2792 Schválení ověřovatelů 70. schůze RM Karviné konané dne 01.12.2021

Rada města Karviné

schválila

ověřovatele zápisu 70. schůze RM Karviné konané dne 01.12.2021, a to paní Mgr. Blanku Dadokovou a pana Karla Wiewiórku.

2793 Schválení programu 70. schůze RM Karviné konané dne 01.12.2021

Rada města Karviné

schválila

program 70. schůze RM Karviné konané dne 01.12.2021, včetně projednaných změn:

stažené materiály:

Bod č. 19-OŠR-Přijetí dotace a uzavření smlouvy č. 1190700032 o poskytnutí podpory ze Státního fondu životního prostředí České republiky na realizaci projektu Modernizace zahrady MŠ Centrumáček v Karviné v přírodním stylu. Doplnění programu č. 02-OKS-Schválení investičního záměru realizace akce "Karvinské moře - 2. etapa".

doplněné materiály:

Doplnění programu č. 08-OŠR-Poskytnutí účelové neinvestiční dotace Slezské univerzitě v Opavě.

Doplnění programu č. 09-OM-Fotbalové hřiště sportoviště Karviná - Depositní Karty STaRS.

Doplnění programu č. 10-OSo-Udělení souhlasu s uzavřením Dodatku č. 1 ke Smlouvě o závazku veřejné služby a vyrovnávací platbě za jeho výkon.

Doplnění programu č. 11-OSo-Souhlas s uzavřením Dodatku č. 2 ke smlouvě o poskytnutí dotace pro Sociální služby Karviná, p. o. - změna závazných ukazatelů čerpání dotace.

2794 Návrh na provedení změn rozpočtu

Rada města Karviné

rozhodla

provést rozpočtová opatření v rozsahu uvedeném v příloze č. 1 k tomuto usnesení.

2795 Souhlas s použitím rezervního fondu k posílení fondu investic příspěvkové organizaci Základní škola a Mateřská škola Mendelova, Karviná, IČ 62331388

Rada města Karviné

rozhodla

udělit souhlas s použitím finančních prostředků z rezervního fondu ve výši Kč 260.236,94 (slovy: Dvěstěšedesát tisíc dvěstě třicet šest korun českých 94/100) k posílení fondu investic příspěvkové organizaci Základní škola a Mateřská škola Mendelova, IČ 62331388 se sídlem 733 01 Karviná-Hranice, Einsteinova 2871/8.

2796 Obecně závazná vyhláška o stanovení obecního systému odpadového hospodářství

Rada města Karviné

doporučila

Zastupitelstvu města Karviné vydat Obecně závaznou vyhlášku č. x/2021 o stanovení obecního systému odpadového hospodářství dle přílohy č. 1 k tomuto usnesení.

2797 Zásady pro hodnocení a poskytování finančních příspěvků z rozpočtu statutárního města Karviné na podporu individuální bytové výstavby

Rada města Karviné

rozhodla

stáhnout materiál z programu 70. schůze RM Karviné konané dne 01.12.2021.

2798 Návrh změny č. 3 Územního plánu Karviné

Rada města Karviné

doporučila

Zastupitelstvu města Karviné schválit v souladu s ustanovením § 172 odst. 5 zákona č. 500/2004 Sb., správní řád, ve znění pozdějších předpisů, návrh rozhodnutí o námitkách uplatněných k návrhu změny č. 3 Územního plánu Karviné v rozsahu obsahu kapitoly 15 textové části odůvodnění územního plánu opatření obecné povahy změny č. 3 Územního plánu Karviné, jež je přílohou č. 2 tohoto usnesení.

Rada města Karviné

doporučila

Zastupitelstvu města Karviné vydat změnu č. 3 Územního plánu Karviné formou opatření obecné povahy, jež je přílohou č. 1 a 2 tohoto usnesení, v souladu s ustanovením § 6 odst. 5 písm. c) a za použití § 53, 54 a § 55 odst. 4 a 5 zákona č. 183/2006 Sb., o územním plánování a stavebním řádu (stavební zákon), ve znění pozdějších předpisů, a § 171 až § 174 zákona č. 500/2004 Sb., správní řád, ve znění pozdějších předpisů, po ověření, že změna územního plánu není v rozporu s politikou územního rozvoje, s územně plánovací dokumentací vydanou krajem, stanoviskem krajského úřadu a se stanovisky dotčených orgánů.

2799 Aktualizace Základní listiny komunitního plánování sociálních a návazných služeb na území města Karviné

Rada města Karviné

schválila

aktualizaci Základní listiny komunitního plánování sociálních a návazných služeb na území města Karviné dle přílohy č. 1 k tomuto usnesení.

2800 Udělení souhlasu s uzavřením Dodatku č. 1 ke Smlouvě o závazku veřejné služby a vyrovnávací platbě za jeho výkon

Rada města Karviné

rozhodla

udělit souhlas s uzavřením Dodatku č. 1 ke Smlouvě o závazku veřejné služby a vyrovnávací platbě za jeho výkon č. 07999/2020/SOC, uzavřené mezi Moravskoslezským krajem, se sídlem 28. října 117, 702 18 Ostrava a příspěvkovou organizací Sociální služby Karviná, se sídlem Sokolovská 1761/36, Nové Město, 735 06 Karviná dle přílohy č. 1 k tomuto usnesení.

2801 Souhlas s uzavřením Dodatku č. 2 ke smlouvě o poskytnutí dotace pro Sociální služby Karviná, p.o. - změna závazných ukazatelů čerpání dotace

Rada města Karviné

rozhodla

udělit souhlas příspěvkové organizaci Sociální služby Karviná s uzavřením Dodatku č. 2 ke smlouvě o poskytnutí dotace z rozpočtu Moravskoslezského kraje evidenční číslo 01186/2021/SOC uzavřené mezi Moravskoslezským krajem, se sídlem 28. října 117, 702 18 Ostrava a Sociálními službami Karviná, příspěvkovou organizací, se sídlem Sokolovská 1761/36, Nové Město, 735 06 Karviná-Nové Město dle přílohy č. 1 k tomuto usnesení.

2802 Uzavření Smluv o dílo na veterinární úkony s veterinárními lékaři na území města Karviné

Rada města Karviné

rozhodla

uzavřít s veterinárními lékaři smlouvy o dílo dle příloh č. 1 - 4 k tomuto usnesení.

Rada města Karviné

rozhodla

proplácet osobám majícím přihlášeného psa na Magistrátu města Karviné čipování psů v jejich vlastnictví.

Rada města Karviné

rozhodla

svěřit Odboru komunálních služeb Magistrátu města Karviné rozhodování o uzavření ústních smluv o poskytnutí daru osobám majícím přihlášeného psa na Magistrátu města Karviné za účelem čipování jednoho psa ve výši do Kč 1.000,-- (slovy: Jedentisíc korun českých) s tím, že dar bude vyplácen na účet veterináře, který provedl čipování psa.

2803 Dodatek č. 8 k Příkazní smlouvě č. MMK/SML/1258/2019 o zajišťování komunálních služeb pro statutární město Karviná a jeho obyvatele

Rada města Karviné

rozhodla

uzavřít dodatek č. 8 k Příkazní smlouvě č. MMK/SML/1258/2019 o zajišťování komunálních služeb pro statutární město Karviná a jeho obyvatele, dle přílohy č. 1 k tomuto usnesení.

2804 Uzavření Dodatku č. 4 k Závěrkovému listu č. EL-20190606-1557-1 - dodávka elektrické energie v napěťové hladině nízkého napětí

Rada města Karviné

rozhodla

uzavřít Dodatek č. 4 k Závěrkovému listu č. EL-20190606-1557-1 ze dne 06.06.2019 na dodávku elektrické energie pro odběrná místa na adresách: nám. Ondry Foltýna 267/12, 733 01 Karviná a tř. 17. listopadu, kat. území: Karviná-město, parc. č. 1157/3, 733 01 Karviná. Dodatek č. 4 bude uzavřen mezi statutárním městem Karviná a EP ENERGY TRADING, a.s., Klimentská 46, 110 02 Praha 1, IČ: 27386643 a je přílohou č. 1 k tomuto usnesení.

Rada města Karviné

rozhodla

uzavřít smlouvu o připojení odběrného elektrického zařízení na adrese: nám. Ondry Foltýna 267/12, 733 01 Karviná, EAN: 859182400510091395 k distribuční soustavě mezi společností ČEZ Distribuce, a.s., Děčín, Děčín IV - Podmokly, Teplická 874/8, PSČ 405 02, IČ: 24729035 a společností EP ENERGY TRADING, a.s., Klimentská 46, 110 02 Praha 1, IČ: 27386643 na základě udělené plné moci. Smlouva bude uzavřena na dobu neurčitou.

Rada města Karviné

rozhodla

udělit společnosti EP ENERGY TRADING, a.s., Klimentská 46, 110 02 Praha 1, IČ: 27386643 plnou moc k úkonům, směřujícím k zajištění dodávek elektrické energie a k jednáním s provozovatelem distribuční soustavy v souvislosti s převodem odběrného místa na adrese: nám. Ondry Foltýna 267/12, 733 01 Karviná, EAN: 859182400510091395. Plná moc je přílohou č. 2 k tomuto usnesení.

Rada města Karviné

rozhodla

udělit společnosti EP ENERGY TRADING, a.s., Klimentská 46, 110 02 Praha 1, IČ: 27386643 plnou moc k provedení změny smluvního vztahu na dodávky elektrické energie v souvislosti s převodem odběrného místa na adrese: nám. Ondry Foltýna 267/12, 733 01 Karviná, EAN: 859182400510091395. Plná moc je přílohou č. 3 k tomuto usnesení.

Rada města Karviné

rozhodla

uzavřít smlouvu o připojení odběrného elektrického zařízení na adrese: nám. Ondry Foltýna 267/12, 733 01 Karviná, EAN 859182400509302631 k distribuční soustavě mezi společností ČEZ Distribuce, a.s., Děčín, Děčín IV - Podmokly, Teplická 874/8, PSČ 405 02, IČ: 24729035 a společností EP ENERGY TRADING, a.s., Klimentská 46, 110 02 Praha 1, IČ: 27386643 na základě udělené plné moci. Smlouva bude uzavřena na dobu neurčitou.

Rada města Karviné

rozhodla

udělit společnosti EP ENERGY TRADING, a.s., Klimentská 46, 110 02 Praha 1, IČ: 27386643 plnou moc k úkonům, směřujícím k zajištění dodávek elektrické energie a k jednáním s provozovatelem distribuční soustavy v souvislosti s převodem odběrného místa na adrese: nám. Ondry Foltýna 267/12, 733 01 Karviná, EAN 859182400509302631. Plná moc je přílohou č. 4 k tomuto usnesení.

2805 Rozhodnutí o záměru zadat veřejnou zakázku na stavební práce uváděnou pod názvem Stavební úpravy ul. Březová v Karviné-Ráji

Rada města Karviné

rozhodla

schválit záměr zadat veřejnou zakázku pod názvem "Stavební úpravy ul. Březová v Karviné-Ráji" formou zjednodušeného podlimitního řízení na stavební práce podle zákona č. 134/2016 Sb., o zadávání veřejných zakázek, ve znění pozdějších předpisů.

Rada města Karviné

jmenovala

hodnotící komisi ve složení:

Členové:

- 1) Mgr. Andrzej Szyja, člen ZM
- 2) Ing. Helena Bogoczová, MPA, vedoucí OM MMK
- 3) Ing. Richard Kajzar, zaměstnanec OM MMK
- 4) Ing. Bohuslava Bošanská, zaměstnanec OM MMK
- 5) Miroslav Švancar, administrátor veřejné zakázky

Náhradníci:

- 1) Bc. Jiří Holovka, člen ZM
- 2) Ing. Jana Salamonová, vedoucí OPÚM - OM MMK
- 3) Pavel Lyčka, zaměstnanec OM MMK
- 4) Bc. Josef Novák, zaměstnanec OM MMK
- 5) Bc. Martina Štěpáníková, zaměstnanec OM MMK

2806 Uzavření dodatku č. 1 ke smlouvě o dílo se Skanska a.s. v rámci stavby „Oprava komunikace ul. Husova včetně opravy části křižovatky MK ul. Husova x Ostravská a oprava části MK ul. Alšova u č.p. 852/13 v Karviné-Fryštátě“

Rada města Karviné

rozhodla

o uzavření dodatku č. 1 ke smlouvě o dílo SML/2182/2020 na realizaci stavby pod názvem „Oprava komunikace ul. Husova včetně opravy části křižovatky MK ul. Husova x Ostravská a oprava části MK ul. Alšova u č.p. 852/13 v

Karviné-Fryštátě“ mezi statutárním městem Karviná a společností Skanska a.s., Křížíková 682/34a, Karlín, 186 00 Praha 8, IČ 26271303, který je přílohou č. 1 tohoto usnesení. Cena díla bez DPH se změnila na Kč 5.772.130,02 (slovy: Pětmilionůsedmsetsedmdesátdvatisícejednostotřicet korun českých 02/100) a doba plnění se mění na 120 dnů od protokolárního předání staveniště.

2807 Uzavření smlouvy o zřízení služebnosti - Severomoravské vodovody a kanalizace Ostrava a.s., Haškova

Rada města Karviné

rozhodla

uzavřít smlouvu o zřízení služebnosti mezi statutárním městem Karviná a společností Severomoravské vodovody a kanalizace Ostrava a.s., se sídlem 28. října 1235/169, Ostrava, IČ 45193665, a to ve znění, které je přílohou č. 1 k tomuto usnesení.

2808 Zřízení služebnosti - EZ, dodatek

Rada města Karviné

rozhodla

uzavřít dodatek č. 1 ke smlouvě o budoucí smlouvě o zřízení služebnosti a související ujednání č. MMK/SML/1555/2018 ze dne 11.12.2018, mezi statutárním městem Karviná a paní ***** , nar. ***** , bytem ***** , a to ve znění, které je přílohou č. 1 k tomuto usnesení.

2809 Zřízení služebnosti - ČEZ Distribuce, a. s., Darkov

Rada města Karviné

rozhodla

uzavřít Smlouvu o budoucí smlouvě o zřízení věcného břemene - služebnosti a související ujednání se společností ČEZ Distribuce, a. s., se sídlem Teplická 874/8, 405 02 Děčín IV-Podmokly, IČ: 24729035, a to ve znění přílohy č. 1 k tomuto usnesení.

2810 Zřízení služebnosti - ČEZ Distribuce, a. s., Čsl. Armády

Rada města Karviné

rozhodla

uzavřít Smlouvu o budoucí smlouvě o zřízení věcného břemene - služebnosti a související ujednání se společností ČEZ Distribuce, a. s., se sídlem Teplická 874/8, 405 02 Děčín IV-Podmokly, IČ: 24729035, a to ve znění přílohy č. 1 k tomuto usnesení.

2811 Uzavření dodatku č. 1 ke smlouvě o nájmu prostoru v budově č. p. 2379 na ulici Žižkova v Karviné-Mizerově - Slezská diakonie

Rada města Karviné

rozhodla

uzavřít se Slezskou diakonií se sídlem Na Nivách 259/7, 737 01 Český Těšín, IČ 65468562 Dodatek č. 1 ke smlouvě o nájmu prostoru č. SML/1113/2021 ve znění přílohy č. 1 k tomuto usnesení. Předmětem dodatku č. 1 je prodloužení trvání doby nájmu z 31.12.2021 do 28.02.2022.

2812 Udělení souhlasu Základní umělecké škole Bedřicha Smetany, Karviná-Mizerov, příspěvkové organizaci s podnájmem prostoru v budově č. p. 2217 na ulici Majakovského v Karviné-Mizerově

Rada města Karviné

rozhodla

udělit souhlas Základní umělecké škole Bedřicha Smetany, Karviná-Mizerov, příspěvkové organizaci se sídlem Majakovského 2217/9, 734 01 Karviná-Mizerov, IČ 68899092, s pronájmem prostoru (kanceláře) o celkové výměře 38 m², nacházející se v budově č. p. 2217 na ulici Majakovského v Karviné-Mizerově, která je součástí pozemku parc. číslo 1624/209 v katastrálním území Karviná-město, obec Karviná, a to pro Středisko volného času JUVENTUS, Karviná, příspěvkovou organizaci se sídlem U Bažantnice 1794/1, 735 06 Karviná-Nové Město, IČ 08385891 na dobu určitou od 01.01.2022 do 31.12.2022.

Rada města Karviné

rozhodla

udělit souhlas Základní umělecké škole Bedřicha Smetany, Karviná-Mizerov, příspěvkové organizaci se sídlem Majakovského 2217/9, 734 01 Karviná-Mizerov, IČ 68899092, s pronájmem prostoru (kuchyně) o celkové výměře 27,2 m², nacházející se v budově č. p. 2217 na ulici Majakovského v Karviné-Mizerově, která je součástí pozemku parc. číslo 1624/209 v katastrálním území Karviná-město, obec Karviná, a to pro pana Štefana Rigu se sídlem Dolní Marklovice 14, 735 72 Petrovice u Karviné, IČ 06680372 na dobu určitou od 01.01.2022 do 31.12.2022.

2813 Dodatky k budoucím smlouvám na pronájem nebytových prostor v domech č. p. 33, 34 a 35

Rada města Karviné

rozhodla

uzavřít se společností SEMARE FAM s.r.o., IČ: 05325986, se sídlem Svatopluka Čecha 733/5, 733 01, Karviná-Fryštát Dodatek č. 1 ke Smlouvě o smlouvě budoucí o nájmu prostoru sloužícího podnikání č. SML/0677/2021, který je přílohou č. 1 tohoto usnesení.

Rada města Karviné

rozhodla

uzavřít s paní Bc. Blankou Sedlářovou, IČ: 70246262, se sídlem Nová 1512/9, Karviná-Ráj, 734 01 Dodatek č. 1 ke Smlouvě o smlouvě budoucí o nájmu prostoru sloužícího podnikání č. SML/0799/2021, který je přílohou č. 2 tohoto usnesení.

Rada města Karviné

rozhodla

uzavřít s paní Ivanou Tyrlikovou, IČ:87283948, se sídlem Rybničná 590, 735 32, Rychvald Dodatek č. 1 ke Smlouvě o budoucí smlouvě o nájmu prostoru sloužícího podnikání č. SML/0800/2021, který je přílohou č. 3 tohoto usnesení.

Rada města Karviné

rozhodla

uzavřít se společností BeePartner a.s., IČ: 035 89 277, se sídlem nám. Svobody 527, Lyžbice 739 61 Třinec Dodatek č. 1 ke Smlouvě o budoucí smlouvě o nájmu prostoru sloužícího podnikání č. SML/1102/2021, který je přílohou č. 4 tohoto usnesení.

2814 Bezúplatný převod pozemků - ČR ÚZSVM

Rada města Karviné

rozhodla

stáhnout materiál z programu 70. schůze RM Karviné konané dne 01.12.2021.

2815 Uzavření Dodatku č. 2 - Rekonstrukce odborných učeben ZŠ a MŠ Borovského a ZŠ a MŠ Cihelní v Karviné - dodávky - NÁBYTEK

Rada města Karviné

rozhodla

o uzavření Dodatku č. 2 ke kupní smlouvě č. SML/1358/2021 na dodávku NÁBYTKU v rámci veřejné zakázky

„Rekonstrukce odborných učeben ZŠ a MŠ Borovského a ZŠ a MŠ Cihelní v Karviné - dodávky“ mezi statutárním městem Karviná a společností Hilbert Interiéry s.r.o., Pobřežní 249/46, Karlín, 186 00 Praha 8, IČ: 28661133, dle přílohy č. 1 k tomuto usnesení. Cena díla bez DPH tak činí Kč 1.081.456,00 (slovy: Jedemmilionsmdesátjedentisícčtyřistapadesátšest korun českých).

2816 Uzavření Dohody o slevě z ceny díla na akci pod názvem Zateplení bytového domu čp. 871, U Lesa, Karviná, Ráj

Rada města Karviné

vzala na vědomí

informaci o řešení odstranění vad a nedodělků včetně možných rizik na akci pod názvem „Zateplení bytového domu čp. 871, ul. U Lesa, Karviná“.

Rada města Karviné

rozhodla

uzavřít Dohodu o slevě ceny z díla na akci pod názvem "Zateplení bytového domu čp. 871, U Lesa, Karviná, Ráj" mezi statutárním městem Karviná a společností STASEKO PLUS s.r.o., Slezská 2101/15, 737 01 Český Těšín, IČ: 25853473, dle přílohy č. 1 k tomuto usnesení. Výše slevy bez DPH činí Kč 350.000,-- Kč (slovy: Třistapadesáttisíc korun českých).

Rada města Karviné

rozhodla

pověřit Ing. Helenu Bogoczovou, MPA, vedoucí Odboru majetkového Magistrátu města Karviné, k podpisu Dohody o slevě ceny z díla na akci pod názvem „Zateplení bytového domu čp. 871, U Lesa, Karviná, Ráj“.

2817 Rozhodnutí o zrušení zadávacího řízení (veřejné zakázky) pod názvem Zateplení budovy č.p. 2379 na ul. Žižkova v Karviné - Mizerově

Rada města Karviné

rozhodla

zrušit zadávací řízení (veřejnou zakázku) pod názvem Zateplení budovy č.p. 2379 na ul. Žižkova v Karviné - Mizerově z důvodů uvedených v důvodové zprávě a dle přílohy č. 1 k tomuto usnesení.

2818 Fotbalové hřiště sportoviště Karviná - Depositní Karty STaRS

Rada města Karviné

rozhodla

schválit slevy za užívání fotbalového hřiště v areálu Sportoviště Karviná, při využití Depositní karty STaRS, s účinností od 01.12.2021, dle přílohy č. 1 k tomuto usnesení.

2819 Přijetí dotace a uzavření smlouvy č. 1190700023 o poskytnutí podpory ze Státního fondu životního prostředí České republiky na realizaci projektu Modernizace zahrady MŠ U Mateřské školy v Karviné v přírodním stylu

Rada města Karviné

rozhodla

přijmout dotaci ve výši maximálně Kč 265.466,73 (slovy: Dvěšedesátpěttisícčtyřistašedesátšest korun českých 73/100) a uzavřít se Státním fondem životního prostředí České republiky, IČ 00020729, se sídlem: Kaplanova 1931/1, 148 00 Praha 11, Smlouvu č. 1190700023 o poskytnutí podpory ze Státního fondu životního prostředí České republiky na realizaci projektu "Modernizace zahrady MŠ U Mateřské školy v Karviné v přírodním stylu", dle přílohy č. 1 k tomuto usnesení.

2820 Záměr realizovat projekt MAP III (Místní akční plán rozvoje vzdělávání v ORP Karviná III)

Rada města Karviné

schválila

předložení žádosti o dotaci, spolufinancování a předfinancování projektu Místní akční plán rozvoje vzdělávání v ORP Karviná III předkládaného do výzvy MŠMT ČR, č. 02_20_082 Akční plánování v území - aktivita A (MAP III).

Rada města Karviné

schválila

spolufinancování projektu Místní akční plán rozvoje vzdělávání v ORP Karviná III v minimální výši 5 % z celkových způsobilých výdajů projektu a veškerých nezpůsobilých výdajů projektu z rozpočtu statutárního města Karviná.

Rada města Karviné

schválila

předfinancování projektu Místní akční plán rozvoje vzdělávání v ORP Karviná III z rozpočtu statutárního města Karviná od doby zahájení realizace projektu do doby vydání Rozhodnutí o poskytnutí dotace. V případě schválení žádosti o dotaci se bude jednat o způsobilé výdaje.

2821 Záměr realizovat projekt Lokalita RD nad Vagónkou

Rada města Karviné

rozhodla

předložit žádost o poskytnutí dotace na realizaci projektu Lokalita RD nad Vagónkou do výzvy Ministerstva pro místní rozvoj ČR, podprogramu Technická infrastruktura.

2822 Kotlíkové dotace v programovém období 2021 - 2027

Rada města Karviné

doporučila

Zastupitelstvu města Karviné rozhodnout poskytnout příspěvek z rozpočtu statutárního města Karviné ke kotlíkové dotaci v programovém období 2021 - 2027, 4. výzva, ve výši Kč 10.000,-- (slovy: Desettisíc korun českých) každému úspěšnému žadateli.

2823 Udělení souhlasu Regionální knihovně Karviná, příspěvkové organizaci, k přijetí dotace z grantového programu Nadace OSF

Rada města Karviné

rozhodla

udělit souhlas Regionální knihovně Karviná, příspěvkové organizaci, se sídlem Centrum 2299/16, Karviná-Mizerov, PSČ 734 11, IČO 00306355, k přijetí dotace ve výši Kč 70.000,-- (slovy: Sedmdesát tisíc korun českých) z grantového programu Nadace OSF na realizaci projektu "Mediální vzdělávání pro seniory na Karvinsku".

2824 Přerušování provozu mateřských škol v období vánočních prázdnin

Rada města Karviné

rozhodla

schválit přerušování provozu mateřských škol v období vánočních prázdnin roku 2021, konkrétně v termínu od 27.12. do 31.12.2021, kromě mateřské školy na adrese Prameny 838/10, v Karviné-Ráji. Zároveň ukládá ředitelům škol zajistit v součinnosti se Základní školou a Mateřskou školou Prameny, Karviná, příspěvkovou organizací, možnosti a podmínky předškolního vzdělávání po dobu přerušování jejich provozu a zveřejnit informaci na přístupném místě v jednotlivých mateřských školách.

2825 Výjezdové lyžařské kurzy pro děti předškolního věku mateřských škol a žáky I. stupně základních škol

Rada města Karviné

vzala na vědomí

informace o konání 5denních výjezdových lyžařských kurzů pro děti předškolního věku mateřských škol a žáků I. stupně základních škol a o jeho realizátorovi, kterým je Petr Maliga, se sídlem Dukelská 994, 739 61, Třinec-Lyžbice, IČO 73194590.

Rada města Karviné

rozhodla

svěřit Odboru školství a rozvoje Magistrátu města Karviné uzavírání smluv o spolupráci dle přílohy č. 1 k tomuto usnesení se základními a mateřskými školami uvedenými v příloze č. 2 k tomuto usnesení, jejichž předmětem je organizování výjezdových lyžařských kurzů pro děti předškolního věku mateřských škol a žáky I. stupně základních škol.

2826 Návrh na uzavření Dodatku č. 3 ke smlouvě o poskytnutí dotace z rozpočtu města s Nemocnicí s poliklinikou Karviná-Ráj, příspěvkovou organizací

Rada města Karviné

doporučila

Zastupitelstvu města Karviné uzavřít Dodatek č. 3 ke smlouvě o poskytnutí dotace z rozpočtu statutárního města Karviné s Nemocnicí s poliklinikou Karviná-Ráj, příspěvkovou organizací, se sídlem Vydmuchovej 399/5, Ráj, 734 01 Karviná, Doručovací číslo: 734 12, IČO 00844853, dle přílohy č. 1 k tomuto usnesení.

2827 Adaptační strategie na změnu klimatu statutárního města Karviná

Rada města Karviné

doporučila

Zastupitelstvu města Karviné dle ustanovení § 84 odst. 1 zákona č. 128/2000 Sb., o obcích, ve znění pozdějších předpisů, schválit Adaptační strategii na změnu klimatu statutárního města Karviná, ve znění uvedeném v příloze č. 1 k tomuto usnesení.

2828 Poskytnutí účelové neinvestiční dotace Slezské univerzitě v Opavě

Rada města Karviné

doporučila

Zastupitelstvu města Karviné rozhodnout o poskytnutí účelové neinvestiční dotace z rozpočtu města příjemci - Slezské univerzitě v Opavě, IČ:47813059, se sídlem Na Rybníčku 626/1, 746 01 Opava, ve výši Kč 200.000,-- (slovy: Dvěstětisíc korun českých) na pokrytí výdajů spojených se zpracováním 3D vizualizace projektu EDEN Silesia.

Rada města Karviné

doporučila

Zastupitelstvu města Karviné rozhodnout o uzavření Smlouvy o poskytnutí dotace z rozpočtu města ve výši Kč 200.000,-- (slovy: Dvěstětisíc korun českých) mezi statutárním městem Karviná, jako poskytovatelem a Slezskou univerzitou v Opavě, IČ:47813059, se sídlem Na Rybníčku 626/1, 746 01 Opava, jako příjemcem, a to na pokrytí výdajů spojených se zpracováním 3D vizualizace projektu EDEN Silesia, dle přílohy č. 1 k tomuto usnesení.

2829 Informativní zpráva o stavu výběrových řízení na volná pracovní místa na Magistrátu města Karviné

Rada města Karviné

vzala na vědomí

informativní zprávu o stavu výběrových řízení na volná pracovní místa na Magistrátu města Karviné za měsíc listopad 2021.

2830 Plány práce komisí Rady města Karviné na rok 2022

Rada města Karviné

schválila

plány práce komisí Rady města Karviné na rok 2022.

2831 Plány práce výborů Zastupitelstva města Karviné na rok 2022

Rada města Karviné

doporučila

Zastupitelstvu města Karviné schválit plány práce výborů Zastupitelstva města Karviné na rok 2022.

Ing. Jan Wolf, v. r.

.....

Ing. Jan Wolf
primátor

z pov. Mgr. Andrzej Bizoń, v. r.

.....

Ing. Lukáš Raszyk
náměstek primátora

Příloha Příloha č. 1. k usnesení RM Karviné č.2794

Příloha č. 1 k usnesení

Návrh na provedení rozpočtových opatření

údaje v Kč

text	zdroje	výdaje
------	--------	--------

Zapojení 5. části dotace na realizaci projektu "Šíření příkladů dobré praxe - ZŠ a MŠ Cihelní, Karviná " v rámci Implementace strategie digitálního vzdělávání II, prioritní osy 3 Rovný přístup ke kvalitnímu předškolnímu, primárnímu a sekundárnímu vzdělávání Operačního programu Výzkum, vývoj a vzdělávání (ÚZ 33063).

4 Přijaté transfery		
411 Neinvestiční přijaté transfery od veřejných rozpočtů ústřední úrovně	258 571,25	
311 Předškolní a základní vzdělávání		
311 účelové transfery ZŠ a MŠ - ZŠ a MŠ Cihelní - Projekt "Šíření příkladů dobré praxe - ZŠ a MŠ Cihelní, Karviná" pro ZŠ a MŠ Cihelní		258 571,25

Vratka části dotace poskytnuté příspěvkové organizaci Středisko volného času JUVENTUS na realizaci projektu "Zajištění předmětových soutěží v okrese Karviná" v rámci programu Podpora okresních a krajských kol soutěží a přehlídek v zájmovém vzdělávání distanční formou v roce 2021 (ÚZ 33166).

4 Přijaté transfery		
411 Neinvestiční přijaté transfery od veřejných rozpočtů ústřední úrovně	-23 000,00	
323 Základní umělecké, jazykové a zájmové vzdělávání		
323 účelový transfer pro Středisko volného času JUVENTUS IČ: 08385891 - Dotace na Zajištění předmětových soutěží v okrese Karviná pro SVČ Juventus		-23 000,00

Přesun mezi závaznými ukazateli.

214 Vnitřní obchod, služby a cestovní ruch		
214 tržiště		-30 000,00
379 Ostatní činnosti v životním prostředí		
379 celoměstské akce		-64 000,00
339 Ostatní činnosti v záležitostech kultury, církví a sdělovacích prostředků		
339 celoměstské akce		94 000,00

Příloha

Příloha č. 1 k usnesení

text	zdroje	výdaje
------	--------	--------

Přesun mezi závaznými ukazateli.

311 Předškolní a základní vzdělávání		
311 účelové transfery ZŠ a MŠ - ostatní - příspěvek do fondu investic		-1 257 929,00
311 příspěvek na provoz ZŠ a MŠ - ZŠ a MŠ Majakovského		150 000,00
311 příspěvek na provoz ZŠ a MŠ - ZŠ a MŠ Mendelova		220 000,00
311 příspěvek na provoz ZŠ a MŠ - ZŠ a MŠ Prameny		120 000,00
311 příspěvek na provoz ZŠ a MŠ - ZŠ a MŠ Školská		100 000,00
311 příspěvek na provoz ZŠ a MŠ - ZŠ a MŠ U Studny		300 000,00
311 účelové transfery ZŠ a MŠ - ZŠ a MŠ Dr. Olszaka (polská) - příspěvek na odpisy		28 900,00
331 Kultura		
331 účelový transfer pro Městský dům kultury Karviná IČ: 00320463 - příspěvek na odpisy		282 632,00
434 Sociální rehabilitace a ostatní sociální péče a pomoc		
434 účelový transfer pro Sociální služby Karviná IČ: 70997136 - příspěvek na odpisy		56 397,00

Přesun mezi závaznými ukazateli.

342 Zájmová činnost a rekreace		
342 Akce - Volnočasový sportovní areál u Obchodní akademie v Karviné-Hranicích		-87 243,32
342 ostatní výdaje		87 243,32

Celková výše navržených změn rozpočtu	235 571,25	235 571,25
--	-------------------	-------------------



**STATUTÁRNÍ MĚSTO
KARVINÁ**

OBECNĚ ZÁVAZNÁ VYHLÁŠKA

číslo x/2021 o stanovení obecního systému odpadového hospodářství

Zastupitelstvo města Karviné na svém zasedání dne 06.12.2021 vydalo v souladu s § 10 písm. d) a § 84 odst. 2 písm. h) zákona č. 128/2000 Sb., o obcích (obecní zřízení) ve znění pozdějších předpisů, k uplatnění ustanovení § 59 odst. 4 a odst. 6 zákona č. 541/2020 Sb., o odpadech, ve znění pozdějších předpisů, tuto obecně závaznou vyhlášku:

Článek 1 Úvodní ustanovení

- 1.1 Tato obecně závazná vyhláška (dále jen „vyhláška“) stanovuje obecní systém odpadového hospodářství na území města Karviné.
- 1.2 Každý je povinen odpad nebo movitou věc, které předává do obecního systému, odkládat na místa určená obcí v souladu s povinnostmi stanovenými pro daný druh, kategorii nebo materiál odpadu nebo movitých věcí zákonem o odpadech a touto vyhláškou¹.
- 1.3 V okamžiku, kdy osoba zapojená do obecního systému odloží movitou věc nebo odpad, s výjimkou výrobků s ukončenou životností, na místě obcí k tomuto účelu určeném, stává se obec vlastníkem této movité věci nebo odpadu².

Článek 2 Vymezení pojmů

Pro účely této vyhlášky:

- a) směsným komunálním odpadem je zbylý komunální odpad po vyřídění odpadů uvedených v čl. 3 písm. a) až l) této vyhlášky,
- b) sběrnou nádobou je typizovaná nádoba určená k přechodnému shromažďování jednotlivých složek komunálního odpadu,
- c) odpadkovým košem je nádoba menších rozměrů umístěna na veřejném prostranství sloužící k ukládání drobného směsného komunálního odpadu,
- d) stanovištěm sběrných nádob je místo, kde jsou sběrné nádoby trvale nebo přechodně umístěny za účelem dalšího nakládání se směsným komunálním odpadem. Stanoviště sběrných nádob jsou individuální (tj. určené místo pro rodinný dům) nebo společná pro více uživatelů (tj. kontejnerová stanoviště v bytové zástavbě).
- e) objemným odpadem je složka komunálního odpadu, kterou vzhledem k jejím rozměrům nebo hmotnosti nelze uložit do sběrných nádob a nemá nebezpečné vlastnosti (např. koberce, matrace, nábytek).

Článek 3 Systém třídění odpadu

Osoby předávající komunální odpad na místa určená městem jsou povinny odpad třídit na tyto složky:

- a) papír včetně lepenky a nápojových kartonů (tetrapakových obalů) dle článku 4 této vyhlášky,
- b) sklo dle článku 4 této vyhlášky,
- c) plasty včetně PET láhví dle článku 4 této vyhlášky,
- d) kovy včetně hliníkových plechovek od nápojů, konzerv a kovových obalů dle článku 4 této vyhlášky,
- e) jedlé oleje a tuky dle článku 4 této vyhlášky,
- f) textil dle článku 4 této vyhlášky,
- g) dřevo (dřevěné podlahy, výrobky ze dřeva bez kování a jiných příslušenství např. hřebíků, svorek apod.) dle článku 4 této vyhlášky,
- h) nebezpečný odpad dle článku 5 této vyhlášky,
- i) biologicky rozložitelný odpad dle článku 6 této vyhlášky,
- j) objemný odpad dle článku 7 této vyhlášky,
- k) elektrozařízení dle článku 10 této vyhlášky,
- l) baterie a akumulátory dle článku 10 této vyhlášky,
- m) směsný komunální odpad dle článku 8 této vyhlášky.

Článek 4

Systém nakládání s papírem, sklem, plasty, kovy, jedlými oleji a tuky, textilem, dřevem

- 4.1 Ke shromažďování složek komunálního odpadu uvedených pod písm. a) – g) čl. 3 této vyhlášky jsou určeny:
- a) na společných stanovištích sběrné nádoby, které jsou barevně rozlišeny, a do kterých se ukládají vytríděné složky komunálního odpadu takto:
 - 1. papír včetně lepenky a nápojových kartonů (tetrapakových obalů) - modré kontejnery,
 - 2. sklo - zelené kontejnery a zvony,
 - 3. plasty včetně PET lahví - žluté kontejnery,
 - 4. textil - speciální bílé kontejnery,
 - 5. kovy včetně hliníkových plechovek od nápojů, konzerv a kovových obalů - speciální šedé kontejnery,
 - 6. jedlé oleje a tuky - speciální černo oranžové kontejnery,
 - b) na individuálních stanovištích barevně rozlišené plastové pytle, do kterých se shromažďují vytríděné složky komunálního odpadu z rodinných domů takto:
 - 1. papír včetně lepenky a nápojových kartonů (tetrapakových obalů) - modré pytle,
 - 2. kovy a plasty včetně PET lahví - žluté pytle,
 - 3. sklo - zelené pytle,
 - c) sběrný dvůr společnosti Technické služby Karviná, a. s., na ul. Bohumínská 1878 v Karviné-Novém Městě, kde jsou též umístěny nádoby na složky komunálního odpadu uvedené pod písm. a) – e), g) čl. 3 této vyhlášky.
- 4.2 Papír včetně lepenky a nápojových kartonů a kovy lze odevzdávat také v zařízeních ke sběru nebo výkupu odpadu (sběrna surovin).

Článek 5

Systém nakládání s nebezpečným odpadem

Ke shromažďování nebezpečného odpadu jsou určeny:

- a) sběrný dvůr společnosti Technické služby Karviná, a. s., na ul. Bohumínská 1878 v Karviné-Novém Městě,
- b) mobilní sběrna odpadů (stanoviště nebezpečného odpadu uvedené v pravidelném harmonogramu na webových stránkách www.tsk.cz).

Článek 6

System nakládání s biologicky rozložitelným odpadem

6.1 Biologicky rozložitelný odpad, který není kompostován v místě vzniku, lze odevzdávat:

- a) v areálu Technických služeb Karviná, a. s., ul. Brožíkova, Karviná-Lázně Darkov a ul. Bohumínská 1878, Karviná-Nové Město,
- b) na společných stanovištích sběrných nádob – speciální hnědé kontejnery,
- c) na individuálních stanovištích sběrných nádob – speciální hnědé kontejnery. Žádost o přistavení hnědé nádoby se podává individuálně osobně u společnosti Technické služby Karviná, a.s. nebo prostřednictvím webových stránek www.tsk.cz.

Článek 7

System nakládání s objemným odpadem

Objemný odpad lze odevzdávat:

- a) ve sběrném dvoru, který je umístěn v areálu společnosti Technických služeb Karviná, a. s., na ul. Bohumínská 1878 v Karviné-Novém Městě,
- b) do velkoobjemových kontejnerů rozmístěných na území města Karviné, o jejich rozmístění, počtu a intervalu vývozu rozhoduje příslušný odbor Magistrátu města Karviné. Harmonogram je zveřejněn na webových stránkách města www.karvina.cz.

Článek 8

System nakládání se směsným komunálním odpadem

- 8.1 Směsný komunální odpad se ukládá do nádob o objemu 110 nebo 120 litrů nebo do kontejnerů o objemu 1100 litrů, případně na místa, která jsou určena příslušným odborem Magistrátu města Karviné. Počet, intervaly vývozu a umístění těchto nádob stanovuje příslušný odbor Magistrátu města Karviné.
- 8.2 Sběrné nádoby musí být přistaveny tak, aby byly snadno zpřístupněny osádce svozového vozidla.
- 8.3 Sběrné nádoby a odpadové pytle musí být před svozem přistaveny v termínu a v době, která je zveřejněna v pravidelném harmonogramu svozu odpadů. Harmonogram je zveřejněn na webových stránkách města www.karvina.cz a webových stránkách www.tsk.cz.
- 8.4 Nádoby a kontejnery určené pro směsný komunální odpad nejsou určeny pro odkládání:
 - a) odpadu uvedeného pod písm. a) - l) čl. 3 této vyhlášky,
 - b) stavebního a demoličního odpadu,
 - c) takového odpadu, který nelze přesypat nebo který by svým složením mohl ohrozit bezpečnost a zdraví pracovníků oprávněné osoby či jiných osob, anebo poškodit technické zařízení svozového vozidla.
- 8.5 Pro jeden rodinný dům je přistavena jedna sběrná nádoba, a to v případě, že alespoň jedna osoba má v rodinném domě trvalý pobyt. V případě, že se v rodinném domě zdržuje trvale 5 a více osob nebo jsou-li dány objektivní důvody pro větší množství odpadu, uživatel nemovitosti může požádat příslušný odbor Magistrátu města Karviné o přistavení další sběrné nádoby. O počtu přistavených nádob a jejich přidělení rozhoduje příslušný odbor Magistrátu města Karviné.

- 8.6 V případě nedodržení harmonogramu svozu komunálního odpadu z technických důvodů (např. porucha svozového vozidla) bude proveden náhradní svoz nejpozději následující den po nerealizovaném svozu odpadů.
- 8.7 Odpadkové koše umístěné na veřejném prostranství jsou určeny pro ukládání drobného směsného komunálního odpadu.
- 8.8 Do sběrných nádob je zakázáno ukládat jiné složky komunálních odpadů než, pro které jsou určeny.

Článek 9 Pytlový systém

- 9.1 Pytlový systém svozu směsného komunálního odpadu je určen v historické části města (Fryštát) a dále v těch částech, kde není možný přístup svozového vozidla s ohledem na parametry příjezdové komunikace (šířka silnice, nosnost mostu, špatný technický stav komunikace, nedostupnost v zimním období apod.) Místa, kde bude zaveden pytlový systém, určí příslušný odbor Magistrátu města Karviné.
- 9.2 Pytle určené ke shromažďování směsného komunálního odpadu dodává a provádí jejich svoz oprávněná osoba určená městem. O počtu a intervalu vývozu těchto shromažďovacích prostředků rozhoduje příslušný odbor Magistrátu města Karviné.

Článek 10 Nakládání s výrobky s ukončenou životností v rámci služby pro výrobce (zpětný odběr)

- 10.1 V rámci služby pro výrobce je na území města nakládáno s těmito výrobky s ukončenou životností:
- a) elektrozařízení,
 - b) baterie a akumulátory.
- 10.2 Výrobky s ukončenou životností uvedené v odst. 1 písm. a) a b) tohoto článku lze předat ve sběrném dvoře v areálu Technických služeb Karviná, a.s. na ul. Bohumínská 1878 v Karviné-Novém Městě.
- 10.3 Drobné elektrozařízení dle odst. 10.1 písm. a) této vyhlášky lze umístit do červených kontejnerů rozmístěných na území města. Umístění červených kontejnerů pro zpětný odběr tohoto drobného elektrozařízení je zveřejněno na webových stránkách města www.karvina.cz.

Článek 11 Systém nakládání se stavebním a demoličním odpadem

- 11.1 Stavební a demoliční odpad je odpad vznikající při stavebních a demoličních činnostech. Stavební a demoliční odpad není odpadem komunálním.³
- 11.2 Stavební a demoliční odpad lze použít, předat či zlikvidovat zákonem stanoveným způsobem.

Článek 12 Další povinnosti při nakládání s komunálním odpadem

- 12.1 Sběrné nádoby a odpadkové koše na komunální odpad lze využívat pouze k účelu, pro který jsou určeny. Pokud to umožňuje povaha odpadu (např. PET lahve, plastové obaly, kartony, bedny) je každý povinen před vložením do sběrné nádoby zmenšit jejich objem (např. rozložením, stlačením apod.).

- 12.2 Je zakázáno přeplňovat sběrné nádoby tak, aby docházelo k jejich přetěžování a byla zhoršena manipulace s nimi.
- 12.3 Je zakázáno bránit svým jednáním pravidelnému svozu odpadů, bránit vjezdu sběrných vozidel a narušovat svoz.
- 12.4 U individuálních stanovišť v případě, že není možný přístup svozového vozidla, jsou povinni vlastníci rodinných domů před svozem umístit odpadové nádoby a pytle na místa určena příslušným odborem Magistrátu města Karviné.
- 12.5 Aktuální provozní doba sběrných dvorů je uveřejněna na webových stránkách www.tsk.cz.

Článek 13 Kontrola dodržování vyhlášky

Kontrolu dodržování ustanovení této vyhlášky provádějí pověřeni zaměstnanci Magistrátu města Karviné a strážníci Městské policie Karviná.

Článek 14 Sankce

Porušení povinností stanovených touto vyhláškou lze postihovat podle zvláštních právních předpisů.

Článek 15 Závěrečná ustanovení

- 15.1 Nabytím účinnosti této vyhlášky se zrušuje obecně závazná vyhláška města Karviné č. 2/2015 o stanovení systému shromažďování, sběru, přepravy, třídění, využívání a odstraňování komunálních odpadů a systému nakládání se stavebním odpadem (o nakládání s komunálním a stavebním odpadem) a dále obecně závazná vyhláška č. 9/2019.
- 15.2 Tato obecně závazná vyhláška byla schválena Zastupitelstvem města Karviné usnesením č. ze dne 06. 12. 2021 a nabývá účinnosti dne 1. 1. 2022.

Ing. Jan Wolf v. r.
primátor

Ing. Lukáš Raszyk v. r.
náměstek primátora

1) § 61 zákona č. 541/2020 Sb., o odpadech

2) § 60 odst. 1 zákona č. 541/2020 Sb., o odpadech

3) § 11 odst. 2 písm. a) a písm. j) zákona č. 541/2020 Sb., o odpadech

ÚZEMNÍ PLÁN KARVINÉ

ZMĚNA č. 3

TEXTOVÁ ČÁST ÚZEMNÍHO PLÁNU

ZHOTOVITEL : URBANISTICKÉ STŘEDISKO BRNO, spol. s r.o.



URBANISTICKÉ STŘEDISKO BRNO, spol. s r.o.

602 00 Brno, Příkop 8



urbanistické středisko brno

e-mail: ciznerova@usbrno.cz

duchacek@usbrno.cz

tel.: +420 545 175 896

+420 545 175 895

fax: +420 545 175 892

Akce:	ÚZEMNÍ PLÁN KARVINÉ – ZMĚNA č. 3		VÝSLEDNÝ NÁVRH
Evidenční číslo:	220 – 005 – 938		
Objednatel:	statutární město Karviná		
Pořizovatel:	Magistrát města Karviné, Odbor stavební a životního prostředí		
Zhotovitel:	Urbanistické středisko Brno, spol. s r.o.	www.usbrno.cz	
Jednatelé společnosti:	Ing. arch. Vanda Ciznerová Mgr. Martin Novotný		
Projektanti:	urbanismus, architektura, dopravní řešení:	Ing. arch. Vanda Ciznerová, Ing. arch. Pavel Ducháček	
	vodní hospodářství:	Ing. Pavel Veselý	
	energetika, spoje:		
	ekologie, životní prostředí:	Mgr. Martin Novotný	
	ochrana ZPF, PUPFL:		
Datum:	Listopad 2021		

ZÁZNAM O ÚČINNOSTI

Označení správního orgánu, který změnu č. 3 ÚP vydal:	Zastupitelstvo města Karviné
Datum nabytí účinnosti:	
Oprávněná úřední osoba pořizovatele Jméno a příjmení:	Ing. Kateřina Hrubá
Funkce:	vedoucí oddělení územního plánování a životního prostředí Odboru stavebního a životního prostředí, Magistrátu města Karviné
Podpis:	
Otisk úředního razítka:	

Zhotovitel:	Urbanistické středisko Brno spol. s r.o.	Razítko:
Podpis:		
Jméno a příjmení:	Ing. arch. Vanda Ciznerová	
Funkce:	hlavní projektant	

I. ZMĚNA Č. 3 ÚP KARVINÉ

GRAFICKÁ ČÁST změny č. 3 ÚP Karviné:

Grafická část zůstává beze změny.

TEXTOVÁ ČÁST změny č. 3 ÚP Karviné:

1.	VYMEZENÍ ZASTAVĚNÉHO ÚZEMÍ	1
2.	ZÁKLADNÍ KONCEPCE ROZVOJE ÚZEMÍ MĚSTA, OCHRANY A ROZVOJE JEHO HODNOT	1
3.	URBANISTICKÁ KONCEPCE, VČETNĚ URBANISTICKÉ KOMPOZICE, VYMEZENÍ PLOCH S ROZDÍLNÝM ZPŮSOBEM VYUŽITÍ, VYMEZENÍ ZASTAVITELNÝCH PLOCH, PLOCH PŘESTAVBY A SYSTÉMU SÍDELNÍ ZELENĚ	1
4.	KONCEPCE VEŘEJNÉ INFRASTRUKTURY VČETNĚ PODMÍNEK PRO JEJÍ UMÍSTOVÁNÍ, VYMEZENÍ PLOCH A KORIDORŮ PRO VEŘEJNOU INFRASTRUKTURU, VČETNĚ STANOVENÍ PODMÍNEK PRO JEJICH VYUŽITÍ	1
5.	KONCEPCE USPOŘÁDÁNÍ KRAJINY, VČETNĚ VYMEZENÍ PLOCH S ROZDÍLNÝM ZPŮSOBEM VYUŽITÍ, PLOCH ZMĚN V KRAJINĚ A STANOVENÍ PODMÍNEK PRO JEJICH VYUŽITÍ, ÚZEMNÍ SYSTÉM EKOLOGICKÉ STABILITY, PROSTUPNOST KRAJINY, PROTIEROZNÍ OPATŘENÍ, OCHRANA PŘED POVODNĚMI, REKREACE, DOBÝVÁNÍ LOŽISEK NEROSTNÝCH SUROVIN	2
6.	STANOVENÍ PODMÍNEK PRO VYUŽITÍ PLOCH S ROZDÍLNÝM ZPŮSOBEM VYUŽITÍ, STANOVENÍ PODMÍNEK PROSTOROVÉHO USPOŘÁDÁNÍ, VČETNĚ ZÁKLADNÍCH PODMÍNEK OCHRANY KRAJINNÉHO RÁZU	2
7.	VYMEZENÍ VEŘEJNĚ PROSPĚŠNÝCH STAVEB, VEŘEJNĚ PROSPĚŠNÝCH OPATŘENÍ, STAVEB A OPATŘENÍ K ZAJIŠŤOVÁNÍ OBRANY A BEZPEČNOSTI STÁTU A PLOCH PRO ASANACI, PRO KTERÉ LZE PRÁVA K POZEMKŮM A STAVBÁM VYVLASTNIT	2
8.	VYMEZENÍ VEŘEJNĚ PROSPĚŠNÝCH STAVEB A VEŘEJNÝCH PROSTRANSTVÍ, PRO KTERÉ LZE UPLATNIT PŘEDKUPNÍ PRÁVO	3
9.	STANOVENÍ KOMPENZAČNÍCH OPATŘENÍ PODLE § 50 ODS. 6 STAVEBNÍHO ZÁKONA3	
10.	VYMEZENÍ PLOCH A KORIDORŮ ÚZEMNÍCH REZERV A STANOVENÍ MOŽNÉHO BUDOUCÍHO VYUŽITÍ, VČETNĚ PODMÍNEK PRO JEHO PROVĚŘENÍ	3
11.	VYMEZENÍ PLOCH A KORIDORŮ, VE KTERÝCH JE ROZHODOVÁNÍ O ZMĚNÁCH V ÚZEMÍ PODMÍNĚNO ZPRACOVÁNÍM ÚZEMNÍ STUDIE	3
12.	VYMEZENÍ ARCHITEKTONICKY NEBO URBANISTICKY VÝZNAMNÝCH STAVEB	3
13.	ÚDAJE O POČTU LISTŮ ÚZEMNÍHO PLÁNU A POČTU VÝKRESŮ GRAFICKÉ ČÁSTI	3

1. VYMEZENÍ ZASTAVĚNÉHO ÚZEMÍ

Beze změn.

2. ZÁKLADNÍ KONCEPCE ROZVOJE ÚZEMÍ MĚSTA, OCHRANY A ROZVOJE JEHO HODNOT

Beze změn.

3. URBANISTICKÁ KONCEPCE, VČETNĚ URBANISTICKÉ KOMPOZICE, VYMEZENÍ PLOCH S ROZDÍLNÝM ZPŮSOBEM VYUŽITÍ, VYMEZENÍ ZASTAVITELNÝCH PLOCH, PLOCH PŘESTAVBY A SYSTÉMU SÍDELNÍ ZELENĚ

3.1. NÁVRH URBANISTICKÉ KONCEPCE, VČETNĚ URBANISTICKÉ KOMPOZICE, VYMEZENÍ SYSTÉMU SÍDELNÍ ZELENĚ

Beze změn.

3.2. VYMEZENÍ ZASTAVITELNÝCH PLOCH

V tabulce u plochy s označením Z184, ve sloupci (*specifické podmínky využití ploch*), se doplňuje odrážka s textem „na pozemcích parc. č. 455/2, 455/7, 455/8, 455/9, 455/10, 455/12, 455/13, 455/14 a 455/15 je přípustná realizace fotovoltaické elektrárny“.

3.3. VYMEZENÍ PLOCH PŘESTAVBY

Beze změn.

4. KONCEPCE VEŘEJNÉ INFRASTRUKTURY VČETNĚ PODMÍNEK PRO JEJÍ UMÍSTOVÁNÍ, VYMEZENÍ PLOCH A KORIDORŮ PRO VEŘEJNOU INFRASTRUKTURU, VČETNĚ STANOVENÍ PODMÍNEK PRO JEJICH VYUŽITÍ

4.1. KONCEPCE DOPRAVNÍ INFRASTRUKTURY

Beze změn.

4.2. KONCEPCE TECHNICKÉ INFRASTRUKTURY

V podkapitole 4.2.5. *Koncepce zásobování elektrickou energií* se za poslední odrážku doplňuje nová odrážka:

- fotovoltaická elektrárna je přípustná pouze v rámci části zastavitelné plochy Z184

4.3. KONCEPCE VEŘEJNÉHO OBČANSKÉHO VYBAVENÍ

Beze změn.

4.5. KONCEPCE VEŘEJNÝCH PROSTRANSTVÍ

Beze změn.

5. KONCEPCE USPOŘADÁNÍ KRAJINY, VČETNĚ VYMEZENÍ PLOCH S ROZDÍLNÝM ZPŮSOBEM VYUŽITÍ, PLOCH ZMĚN V KRAJINĚ A STANOVENÍ PODMÍNEK PRO JEJICH VYUŽITÍ, ÚZEMNÍ SYSTÉM EKOLOGICKÉ STABILITY, PROSTUPNOST KRAJINY, PROTIEROZNÍ OPATŘENÍ, OCHRANA PŘED POVODNĚMI, REKREACE, DOBYVÁNÍ LOŽISEK NEROSTNÝCH SUROVIN

Beze změn.

6. STANOVENÍ PODMÍNEK PRO VYUŽITÍ PLOCH S ROZDÍLNÝM ZPŮSOBEM VYUŽITÍ, STANOVENÍ PODMÍNEK PROSTOROVÉHO USPOŘADÁNÍ, VČETNĚ ZÁKLADNÍCH PODMÍNEK OCHRANY KRAJINNÉHO RÁZU

6.1. STANOVENÍ PODMÍNEK PRO VYUŽITÍ PLOCH S ROZDÍLNÝM ZPŮSOBEM VYUŽITÍ, STANOVENÍ PODMÍNEK PROSTOROVÉHO USPOŘADÁNÍ

PLOCHY VÝROBY A SKLADOVÁNÍ – DROBNÁ VÝROBA – VD	
<i>Hlavní využití</i>	Beze změn.
<i>Přípustné využití</i>	Beze změn.
<i>Nepřípustné využití</i>	V první odrážce se ve čtvrté pododrážce ruší část textu „fotovoltaické elektrárny sloužící pouze pro potřeby stavby, na které je umístěna“ a nahrazuje se textem „ umístění v části zastavitelné plochy Z184 “.
<i>Podmíněně přípustné využití</i>	Ve čtvrté odrážce se ruší část textu „sloužící pouze pro potřeby stavby, na které je umístěna“ a nahrazuje se textem „ za podmínky umístění pouze v části zastavitelné plochy Z184 (na pozemcích parc. č. 455/2, 455/7, 455/8, 455/9, 455/10, 455/12, 455/13, 455/14 a 455/15) “. Za čtvrtou odrážku se doplňuje nová odrážka s textem „ fotovoltaické panely, solární panely sloužící pouze pro potřeby stavby, na které jsou umístěny “.
<i>Podmínky prostorového uspořádání</i>	Beze změn.
<i>Další podmínky</i>	Beze změn.

6.2. STANOVENÍ PODMÍNEK PROSTOROVÉHO USPOŘADÁNÍ, VČETNĚ ZÁKLADNÍCH PODMÍNEK OCHRANY KRAJINNÉHO RÁZU

Beze změn.

6.3. POJMY, ZKRATKY

Beze změn.

7. VYMEZENÍ VEŘEJNĚ PROSPĚŠNÝCH STAVEB, VEŘEJNĚ PROSPĚŠNÝCH OPATŘENÍ, STAVEB A OPATŘENÍ K ZAJIŠŤOVÁNÍ OBRANY A BEZPEČNOSTI STÁTU A PLOCH PRO ASANACI, PRO KTERÉ LZE PŘÁVA K POZEMKŮM A STAVBÁM VYVLASTNIT

Beze změn.

8. VYMEZENÍ VEŘEJNĚ PROSPĚŠNÝCH STAVEB A VEŘEJNÝCH PROSTRANSTVÍ, PRO KTERÉ LZE UPLATNIT PŘEDKUPNÍ PRAVO

Beze změn.

9. STANOVENÍ KOMPENZAČNÍCH OPATŘENÍ PODLE § 50 ODS. 6 STAVEBNÍHO ZÁKONA

Beze změn.

10. VYMEZENÍ PLOCH A KORIDORŮ ÚZEMNÍCH REZERV A STANOVENÍ MOŽNÉHO BUDOUCÍHO VYUŽITÍ, VČETNĚ PODMÍNEK PRO JEHO PROVĚŘENÍ

Beze změn.

11. VYMEZENÍ PLOCH A KORIDORŮ, VE KTERÝCH JE ROZHODOVÁNÍ O ZMĚNÁCH V ÚZEMÍ PODMÍNĚNO ZPRACOVÁNÍM ÚZEMNÍ STUDIE

Beze změn.

12. VYMEZENÍ ARCHITEKTONICKY NEBO URBANISTICKY VÝZNAMNÝCH STAVEB

Beze změn.

13. ÚDAJE O POČTU LISTŮ ÚZEMNÍHO PLÁNU A POČTU VÝKRESŮ GRAFICKÉ ČÁSTI

Beze změn.

Poučení:

Proti změně č. 3 Územního plánu Karviné, vydané Zastupitelstvem města Karviné na svém zasedání, konaném dne, usnesením č. formou opatření obecné povahy, nelze podat opravný prostředek ve smyslu ustanovení § 173 odst. 2 zákona č. 500/2004 Sb., správní řád, ve znění pozdějších předpisů.

.....

Ing. Jan Wolf
primátor města Karviné

.....

Vladimír Kolek
náměstek primátora

ÚZEMNÍ PLÁN KARVINÉ

ZMĚNA č. 3

TEXTOVÁ ČÁST ODŮVODNĚNÍ ÚZEMNÍHO PLÁNU

ZHOTOVITEL : URBANISTICKÉ STŘEDISKO BRNO, spol. s r.o.



URBANISTICKÉ STŘEDISKO BRNO, spol. s r.o.

602 00 Brno, Příkop 8



urbanistické středisko brno

e-mail: ciznerova@usbrno.cz

duchacek@usbrno.cz

tel.: +420 545 175 896

+420 545 175 895

fax: +420 545 175 892

Akce:	ÚZEMNÍ PLÁN KARVINÉ – ZMĚNA č. 3		VÝSLEDNÝ NÁVRH
Evidenční číslo:	220 – 005 – 938		
Objednatel:	statutární město Karviná		
Pořizovatel:	Magistrát města Karviné, Odbor stavební a životního prostředí		
Zhotovitel:	Urbanistické středisko Brno, spol. s r.o.	www.usbrno.cz	
Jednatelé společnosti:	Ing. arch. Vanda Ciznerová Mgr. Martin Novotný		
Projektanti:	urbanismus, architektura, dopravní řešení:	Ing. arch. Vanda Ciznerová, Ing. arch. Pavel Ducháček	
	vodní hospodářství:	Ing. Pavel Veselý	
	energetika, spoje:		
	ekologie, životní prostředí:	Mgr. Martin Novotný	
	ochrana ZPF, PUPFL:		
Datum:	Listopad 2021		

II. ODŮVODNĚNÍ ZMĚNY Č. 3 ÚP KARVINÉ

GRAFICKÁ ČÁST odůvodnění změny č. 3 ÚP Karviné:

Grafická část zůstává beze změny.

TEXTOVÁ ČÁST odůvodnění změny č. 3 ÚP Karviné:

ZÁKLADNÍ ÚDAJE	1
1. POSTUP POŘÍZENÍ ZMĚNY ÚZEMNÍHO PLÁNU	3
2. VYHODNOCENÍ SOULADU S POLITIKOU ÚZEMNÍHO ROZVOJE A ÚZEMNĚ PLÁNOVACÍ DOKUMENTACÍ VYDANOU KRAJEM	3
3. VYHODNOCENÍ KOORDINACE VYUŽÍVÁNÍ ÚZEMÍ Z HLEDISKA ŠIRŠÍCH VZTAHŮ V ÚZEMÍ.....	4
4. VYHODNOCENÍ SOULADU S CÍLI A ÚKOLY ÚZEMNÍHO PLÁNOVÁNÍ, ZEJMÉNA S POŽADAVKY NA OCHRANU ARCHITEKTONICKÝCH A URBANISTICKÝCH HODNOT V ÚZEMÍ A POŽADAVKY NA OCHRANU NEZASTAVĚNÉHO ÚZEMÍ	4
5. VYHODNOCENÍ SOULADU S POŽADAVKY STAVEBNÍHO ZÁKONA A JEHO PROVÁDĚCÍCH PRÁVNÍCH PŘEDPISŮ	5
6. VYHODNOCENÍ SOULADU S POŽADAVKY ZVLÁŠTNÍCH PRÁVNÍCH PŘEDPISŮ A SE STANOVISKY DOTČENÝCH ORGÁNŮ PODLE ZVLÁŠTNÍCH PRÁVNÍCH PŘEDPISŮ, POPŘÍPADĚ S VÝSLEDKEM ŘEŠENÍ ROZPORŮ.....	5
7. ZPRÁVA O VYHODNOCENÍ VLIVŮ NA UDRŽITELNÝ ROZVOJ ÚZEMÍ OBSAHUJÍCÍ ZÁKLADNÍ INFORMACE O VÝSLEDKÁCH TOHOTO VYHODNOCENÍ VČETNĚ VÝSLEDKŮ VYHODNOCENÍ VLIVŮ NA ŽIVOTNÍ PROSTŘEDÍ	6
8. STANOVISKO KRAJSKÉHO ÚŘADU	19
9. SDĚLENÍ, JAK BYLO STANOVISKO KRAJSKÉHO ÚŘADU ZOHLEDNĚNO	19
10. KOMPLEXNÍ ZDŮVODNĚNÍ PŘIJATÉHO ŘEŠENÍ VČETNĚ VYBRANÉ VARIANTY.....	19
11. VYHODNOCENÍ ÚČELNÉHO VYUŽITÍ ZASTAVĚNÉHO ÚZEMÍ A VYHODNOCENÍ POTŘEBY VYMEZENÍ ZASTAVITELNÝCH PLOCH.....	21
12. VYHODNOCENÍ SPLNĚNÍ POŽADAVKŮ OBSAŽENÝCH V ROZHODNUTÍ ZASTUPITELSTVA OBCE O OBSAHU ZMĚNY ÚZEMNÍHO PLÁNU POŘIZOVANÉ ZKRÁCENÝM POSTUPEM	21
13. VÝČET ZÁLEŽITOSTÍ NADMÍSTNÍHO VÝZNAMU, KTERÉ NEJSOU ŘEŠENY V ZÁSADÁCH ÚZEMNÍHO ROZVOJE, S ODŮVODNĚNÍM POTŘEBY JEJICH VYMEZENÍ	21
14. VYHODNOCENÍ PŘEDPOKLÁDANÝCH DŮSLEDKŮ NAVRHOVANÉHO ŘEŠENÍ NA ZÁBOR PŮDNÍHO FONDU (ZPF A PUPFL)	21
15. ROZHODNUTÍ O NÁMITKÁCH VČETNĚ JEJICH ODŮVODNĚNÍ.....	22
16. VYHODNOCENÍ PŘIPOMÍNEK.....	22

PŘÍLOHA:

TEXTOVÁ ČÁST ÚZEMNÍHO PLÁNU KARVINÁ S VYZNAČENÍM ZMĚN

ZÁKLADNÍ ÚDAJE

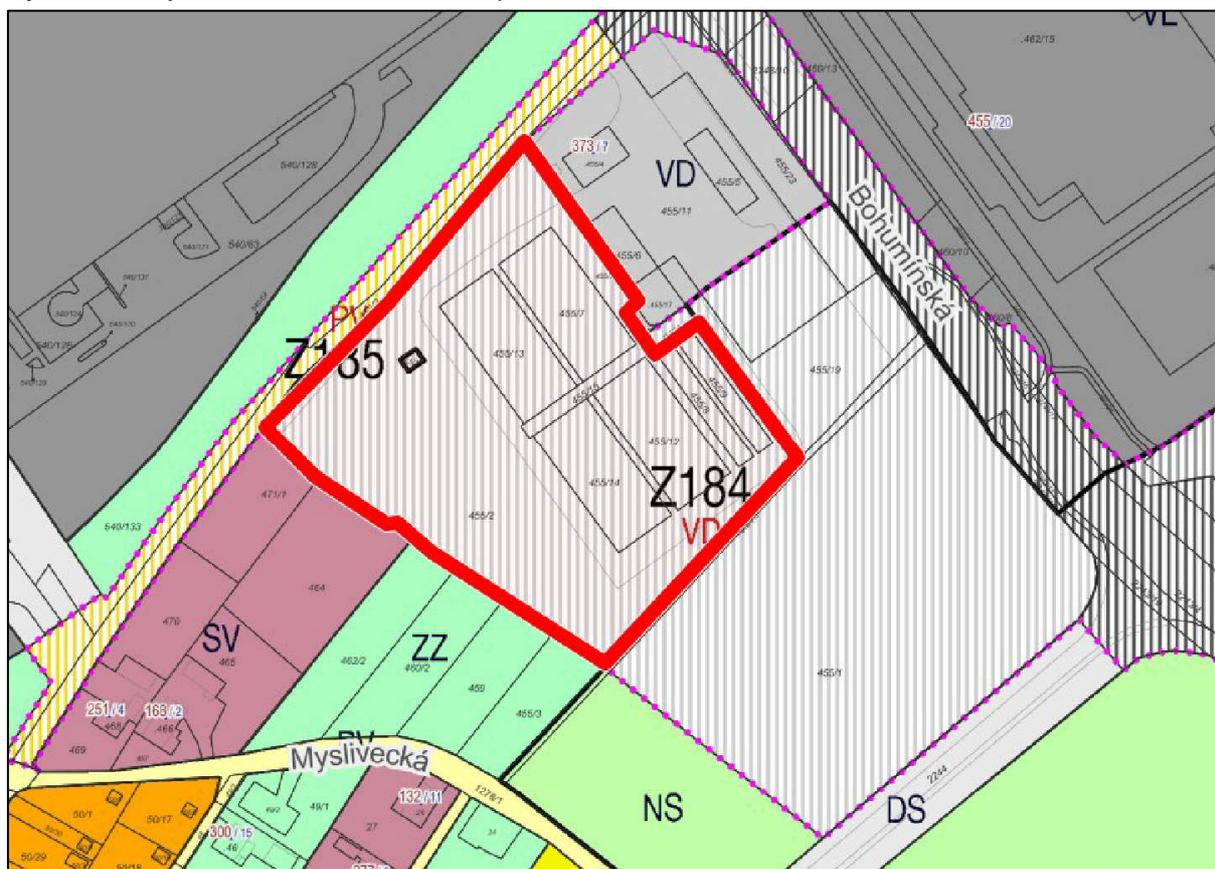
VZTAH VŮČI DOSUD PLATNÉ ÚPD

Závazným podkladem pro vypracování Změny č. 3 Územního plánu Karviné (dále jen změna č. 3) je platný územní plán Karviné v úplném znění po vydání změny č. 1 (dále platný ÚP), který byl vydán formou opatření obecné povahy usnesením č. 78 ze dne 29. 4. 2019, s účinností ode dne 26. 6. 2019.

OBSAH ZMĚNY Č. 3

ozn.	popis dílčí změny	část / lokalita
ZM3.01	o úprava a doplnění textové části ÚP, umožňující realizaci fotovoltaické elektrárny na části zastavitelné plochy (Z184), vymezené v platném ÚP pro plochu výroby a skladování - drobná výroba (VD)	Staré Město, Bohumínská

Vyznačení zájmového území v územním plánu



IDENTIFIKACE DÍLČÍ ZMĚNY

Dílčí změna je označena písmenem a číslem - první číslice označuje pořadové číslo změny územního plánu, další číslice v pořadí za tečkou označuje pořadové číslo dílčí změny (**ZM3.01**).

Srovnávací text ÚP Karviná, s vyznačením změn provedených v rámci změny č. 3, je zpracován v samostatném oddílu *Textová část územního plánu Karviná s vyznačením změn*, jako příloha textové části odůvodnění změny č. 3, následujícím způsobem:

1. nově doplňovaný text je uveden **červeným písmem**,
2. zrušený text je uveden **přeškrtnutým modrým písmem**.

1. POSTUP POŘÍZENÍ ZMĚNY ÚZEMNÍHO PLÁNU

O pořizení změny č. 3 Územního plánu Karviné a o obsahu této změny rozhodlo usnesením č. 331 ze dne 14.09.2020 Zastupitelstvo města Karviné podle ustanovení § 6 odst. 5 písm. a) zákona č. 183/2006 Sb., o územním plánování a stavebním řádu (stavební zákon), ve znění pozdějších předpisů (dále jen stavební zákon), a to zkráceným postupem pořizování změny územního plánu podle § 55a - § 55c stavebního zákona, jelikož nebylo vyžadováno zpracování variant řešení.

Vzhledem k tomu, že ze stanovisek krajského úřadu podle ustanovení § 55a odst. 2 písm. d) a e) stavebního zákona k návrhu obsahu změny č. 3 Územního plánu Karviné nevyplýval požadavek na posouzení vlivů na udržitelný rozvoj území, nebylo posouzení vlivů na udržitelný rozvoj území v rámci změny č. 3 zpracováno.

Požizovatel ve spolupráci s určeným zastupitelem, kterým je pro volební období 2018-2022 náměstek primátora Karviné Vladimír Kolek, zajistil zpracování návrhu změny č. 3.

Požizovatel doručil návrh změny č. 3 krajskému úřadu a obci, pro kterou je změna pořizována, dále doručil návrh změny č. 3 všem veřejnou vyhláškou, jednotlivě dotčeným orgánům, oprávněným investorům a sousedním obcím a oznámil konání veřejného projednání. Veřejná vyhláška byla vyvěšena od 27.05.2021 do 12.07.2021 na úřední desce Magistrátu města Karviné a způsobem umožňujícím dálkový přístup. Ve stejné lhůtě byl vystaven zpracovaný návrh změny č. 3 v tištěné podobě k veřejnému nahlédnutí na Odboru stavebním a životního Magistrátu města Karviné a v digitální podobě též způsobem umožňujícím dálkový přístup.

Veřejné projednání návrhu změny č. 3 se konalo dne 30.06.2021 od 10 hodin v zasedací místnosti č. 89 Odboru stavebního a životního prostředí Magistrátu města Karviné. Veřejné projednání bylo spojeno s odborným výkladem projektanta. O průběhu veřejného projednání vedl pořizovatel písemný záznam.

Nejpozději do 7 dnů ode dne veřejného projednání, tj. do 07.07.2021 mohl každý uplatnit své připomínky a vlastníci pozemků a staveb dotčených návrhem řešení, oprávněný investor a zástupce veřejnosti námítky. V rámci projednání návrhu změny č. 3 bylo ve lhůtě uplatněno 8 stanovisek dotčených orgánů, 1 námítka fyzické a 1 námítka oprávněného investora, připomínky uplatněny nebyly.

Vypořádání se stanovisky dotčených orgánů, které uplatnily svá stanoviska k návrhu změny č. 3, je zpracováno v kapitole 6.2 tohoto odůvodnění. Obsah námitek a rozhodnutí o nich včetně jejich odůvodněním je zpracován v kapitole 15 tohoto odůvodnění.

Požizovatel ve spolupráci s určeným zastupitelem vyhodnotil výsledky veřejného projednání návrhu změny č. 3 a zpracoval s ohledem na veřejné zájmy návrh rozhodnutí o námítkách.

V souladu s ustanovením § 55b odst. 7 stavebního zákona opatřením č.j. SMK/118001/2021 ze dne 14.09.2021 pořizovatel doručil návrh rozhodnutí o námítkách uplatněných k návrhu změny č. 3 dotčeným orgánům a Krajskému úřadu Moravskoslezského kraje jako nadřízenému orgánu s výzvou k uplatnění jejich stanovisek ve lhůtě do 30 dnů od obdržení.

Svá stanoviska k návrhu rozhodnutí o námítkách uplatněných ke změně č. 3 uplatnilo 7 dotčených orgánů. Z těchto stanovisek vyplynulo, že s návrhem rozhodnutí o námítkách souhlasí bez požadavků.

Krajský úřad Moravskoslezského kraje, jako nadřízený orgán, uplatnil k návrhu změny č. 3 dle ust. § 55b odst. 4 stavebního zákona stanovisku ze dne 28.08.2021 ve kterém uvedl, že z hlediska zajištění koordinace využívání území, zejména s ohledem na širší územní vztahy, souladu s Politikou územního rozvoje ČR, ve znění Aktualizace č. 1, 2, 3 a 5 a se Zásadami územního rozvoje Moravskoslezského kraje, ve znění Aktualizace č. 1 a 5, neshledal nedostatky.

Dále Krajský úřad Moravskoslezského kraje, jako nadřízený orgán, uplatnil k návrhu rozhodnutí o námítkách stanovisko, ve kterém uvedl, že z hlediska zajištění koordinace využívání území, zejména s ohledem na širší územní vztahy, souladu s Politikou územního rozvoje ČR, ve znění Aktualizace č. 1, 2, 3 a 5 a se Zásadami územního rozvoje Moravskoslezského kraje, ve znění Aktualizace č. 1 a 5, neshledal nedostatky.

Od 01.09.2021 je Aktualizace č. 4 Politiky územního rozvoje ČR závazná pro pořizování a vydávání územních plánů, v souladu s ustanovením § 31 odst. 4 stavebního zákona. Proto pořizovatel požádal krajský úřad o navazující stanovisko podle § 55b odst. 4 stavebního zákona k návrhu změny č. 3. Krajský úřad posoudil předložený návrh změny č. 3 z hlediska souladu s Politikou územního rozvoje ČR ve znění aktualizací č. 1, 2, 3, 4 a 5 a konstatoval, že nemá připomínky.

Na základě veřejného projednání návrhu změny č. 3 bylo doplněno odůvodnění textové části o vyhodnocení souladu s Aktualizací č. 4 Politiky územního rozvoje ČR a Aktualizací č. 5 Zásad územního rozvoje Moravskoslezského kraje.

Pořizovatel takto upravený návrh změny č. 3 předloží Zastupitelstvu města Karviné k vydání. Změna č. 3 se vydává formou opatření obecné povahy.

2. VYHODNOCENÍ SOULADU S POLITIKOU ÚZEMNÍHO ROZVOJE A ÚZEMNĚ PLÁNOVACÍ DOKUMENTACÍ VYDANOU KRAJEM

VYHODNOCENÍ SOULADU S POLITIKOU ÚZEMNÍHO ROZVOJE:

Zpracování změny č. 3 je v souladu s **Politikou územního rozvoje České republiky** ve znění Aktualizací č. 1, 2, 3, 4 a 5 (dále jen **PÚR ČR**), přičemž *Aktualizace č. 4 PÚR ČR*, schválená usnesením vlády ČR dne 12. 7. 2021 (s účinností dne 1. 9. 2021), se řešením změny č. 3 nedotýká:

Řešené území leží v rozvojové oblasti **OB2** – Metropolitní rozvojová oblast Ostrava a ve specifické oblasti **SOB 4** Specifická oblast Karvinsko. Úkoly stanovené pro územní plánování v PÚR ČR byly řešeny v platném ÚP a jsou změnou č. 3 respektovány.

Soulad s *PÚR ČR* byl řešen primárně v platném ÚP, příp. v souběžně probíhající změně č. 2. Změna č. 3 řeší pouze úpravu a doplnění textové části ÚP tak, aby byla umožněna realizace fotovoltaické elektrárny na části zastavitelné plochy (**Z184**), vymezené v platném ÚP pro plochu výroby a skladování - drobná výroba (**VD**). Z *PÚR ČR* nevyplývají pro tuto dílčí změnu žádné konkrétní požadavky; nejsou dotčeny podmínky pro ochranu a rozvoj hodnot území, podmínky udržitelného rozvoje území, urbanistická koncepce a koncepce krajiny, které byly definovány v platném ÚP; obecné republikové priority územního plánování pro zajištění udržitelného rozvoje území, uvedené v kap. 2.2. *Republikové priority*, a další republikové priority uvedené v čl. 14 – 32 PÚR ČR, byly řešeny již v platném ÚP a jsou změnou č. 3 respektovány.

VYHODNOCENÍ SOULADU S ÚZEMNĚ PLÁNOVACÍ DOKUMENTACÍ VYDANOU KRAJEM:

Zpracování změny č. 3 je v souladu se **Zásadami územního rozvoje Moravskoslezského kraje** v úplném znění po vydání *Aktualizace č. 1 a 5* (dále jen **ZÚR MSK**), přičemž *Aktualizace č. 5 ZÚR MSK*, vydaná zastupitelstvem Moravskoslezského kraje dne 17. 6. 2021 (s účinností dne 31. 7. 2021), se řešením změny č. 3 nedotýká:

Soulad se *ZÚR MSK* byl řešen primárně v platném ÚP, příp. v souběžně probíhající změně č. 2. Změna č. 3 řeší pouze úpravu a doplnění textové části ÚP tak, aby byla umožněna realizace fotovoltaické elektrárny na části zastavitelné plochy (**Z184**), vymezené v platném ÚP pro plochu výroby a skladování - drobná výroba (**VD**). Ze *ZÚR MSK* nevyplývají pro tuto dílčí změnu žádné konkrétní požadavky, úkoly stanovené pro územní plánování byly řešeny v platném ÚP a jsou změnou č. 3 respektovány.

3. VYHODNOCENÍ KOORDINACE VYUŽÍVÁNÍ ÚZEMÍ Z HLEDISKA ŠIRŠÍCH VZTAHŮ V ÚZEMÍ

Změna č. 3, nemá návaznost ani vliv na sousední obce. Požadavky na koordinaci využívání území z hlediska širších vztahů byly řešeny v platném ÚP.

4. VYHODNOCENÍ SOULADU S CÍLI A ÚKOLY ÚZEMNÍHO PLÁNOVÁNÍ, ZEJMÉNA S POŽADAVKY NA OCHRANU ARCHITEKTONICKÝCH A URBANISTICKÝCH HODNOT V ÚZEMÍ A POŽADAVKY NA OCHRANU NEZASTAVĚNÉHO ÚZEMÍ

VYHODNOCENÍ SOULADU S CÍLI A ÚKOLY ÚZEMNÍHO PLÁNOVÁNÍ

Soulad s cíli a úkoly územního plánování je primárně řešen v platném ÚP, změna č. 3 je zpracována dle stejných principů a zachovává kontinuitu s platným ÚP.

Změna č. 3 vytváří podmínky pro umožnění realizace fotovoltaické elektrárny na části zastavitelné plochy (**Z184**), vymezené v platném ÚP pro plochu výroby a skladování - drobná výroba (**VD**). Jedná se pouze o úpravu a doplnění textové části ÚP, bez dopadu do grafické části ÚP. Zastavitelná plocha

(Z184), vymezená v platném ÚP, využívá bývalý areál zahradnictví, bezprostředně navazuje na zastavěné území a je situována v přímé vazbě na stávající průmyslovou zónu Staré Město. Tato dílčí změna nemá negativní dopad na přírodní, civilizační a kulturní hodnoty území a volnou krajinu. Změna č. 3 tak vytváří předpoklady pro udržitelný rozvoj území, tj. vyvážený vztah podmínek pro příznivé životní prostředí, pro hospodářský rozvoj a pro soudržnost společenství obyvatel.

OCHRANA A ROZVOJ HODNOT ÚZEMÍ

Hodnoty území, vymezené v platném ÚP, jsou respektovány, změna č. 3 nevytváří negativní dopady na hodnoty území.

POŽADAVKY NA OCHRANU NEZASTAVĚNÉHO ÚZEMÍ

Změnou č. 3 není vymezena žádná nová zastavitelná plocha, řeší se pouze úprava a doplnění textové části ÚP tak, aby byla umožněna realizace fotovoltaické elektrárny na části zastavitelné plochy (Z184), vymezené v platném ÚP pro plochu výroby a skladování - drobná výroba (VD). Ochrana nezastavěného území byla primárně řešena v platném ÚP, příp. v souběžně probíhající změně č. 2. Změna č. 3 nemá dopad na nezastavěné území.

5. VYHODNOCENÍ SOULADU S POŽADAVKY STAVEBNÍHO ZÁKONA A JEHO PROVÁDĚCÍCH PRÁVNÍCH PŘEDPISŮ

Změna č. 3 je zpracována tak, aby byla provázána s textovou a grafickou částí platného ÚP.

Změna č. 3 je zpracována v souladu se zákonem č. 183/2006 Sb., o územním plánování a stavebním řádu (stavební zákon), ve znění pozdějších předpisů, a v souladu s prováděcími vyhláškami k tomuto stavebnímu zákonu.

Textová část územního plánu (výroku) je měněna a doplněna dle podkladu předaného pořizovatelem a v částech, kde navrhované řešení změny č. 3 vyvolalo její změnu nebo úpravu, a to v souladu se schváleným obsahem změny č. 3.

Textová část odůvodnění územního plánu je zpracována dle přílohy č. 7 II. vyhlášky č. 500/2006 Sb. v kombinaci s § 53 stavebního zákona.

6. VYHODNOCENÍ SOULADU S POŽADAVKY ZVLÁŠTNÍCH PRÁVNÍCH PŘEDPISŮ A SE STANOVISKY DOTČENÝCH ORGÁNŮ PODLE ZVLÁŠTNÍCH PRÁVNÍCH PŘEDPISŮ, POPŘÍPADĚ S VÝSLEDKEM ŘEŠENÍ ROZPORŮ

6.1. SOULAD S POŽADAVKY ZVLÁŠTNÍCH PRÁVNÍCH PŘEDPISŮ

Změna č. 3 je v souladu s požadavky zvláštních právních předpisů.

6.1.1. ZVLÁŠTNÍ ZÁJMY MINISTERSTVA OBRANY ČR

Požadavky vymezené v platném ÚP zůstávají beze změny.

6.1.2. POŽADAVKY OCHRANY OBYVATELSTVA

Požadavky vymezené v platném ÚP zůstávají beze změny.

6.1.3. OCHRANA LOŽISEK NEROSTNÝCH SUROVIN

Požadavky vymezené v platném ÚP zůstávají beze změny.

6.1.4. OCHRANA PŘED POVODNĚMI

Požadavky vymezené v platném ÚP zůstávají beze změny.

6.1.5. OCHRANA OVZDUŠÍ A VEŘEJNÉHO ZDRAVÍ

Požadavky vymezené v platném ÚP zůstávají beze změny.

6.2. SOULAD SE STANOVISKY DOTČENÝCH ORGÁNŮ PODLE ZVLÁŠTNÍCH PRÁVNÍCH PŘEDPISŮ

V rámci veřejného projednání o návrhu změny č. 3 Územního plánu Karviné, které se konalo dne 30.06.2021, byla uplatněna tato stanoviska:

1. Obvodní báňský úřad pro území krajů Moravskoslezského a Olomouckého (č.j. SBS 22909/2021 ze dne 04.06.2021)

Citace:

„Stanovisko k návrhu Změny č. 3 Územního plánu Karviné, z hlediska ochrany a využití nerostného bohatství

Obvodní báňský úřad pro území krajů Moravskoslezského a Olomouckého (dále OBÚ) s působností k vykonávání vrchního dozoru státní báňské správy podle ustanovení § 38 odst. 1 písm. b) zákona č. 61/1988 Sb., o hornické činnosti, výbušninách a o státní báňské správě ve znění pozdějších předpisů (dále vzpp.) a věcně příslušný podle ustanovení § 15 odst. 2 zákona č. 44/1988 Sb., horní zákon, vzpp. ve spojení s ustanovením § 52 zákona odst. 1 č. 183/2006 Sb., stavební zákon, vzpp., k Vašemu oznámení o veřejném projednání návrhu opatření obecné povahy ve shora uvedené věci uplatňuje stanovisko, ve kterém

nemá připomínky

k návrhu Změny č. 3 Územního plánu Karviné (dále Změna), vzhledem k tomu, že návrh Změny se nedotýká zájmů chráněných horním zákonem.

Konec citace.

Vypořádání stanoviska:

Stanovisko vzato na vědomí.

Odůvodnění:

Dotčený orgán uplatnil souhlasné stanovisko bez připomínek.

* * * * *

2. Ministerstvo průmyslu a obchodu (č.j. MPO 493548/2021 ze dne 15.06.2021)

Citace:

„Z hlediska působnosti Ministerstva průmyslu a obchodu ve věci využívání nerostného bohatství a ve smyslu ustanovení § 15 odst. 2 zákona č. 44/1988 Sb., o ochraně a využití nerostného bohatství (horní zákon), ve znění pozdějších předpisů, vydáváme k výše uvedené územně plánovací dokumentaci podle ustanovení § 50 odst. 2 zákona č. 183/2006 Sb., o územním plánování a stavebním řádu (stavební zákon), ve znění pozdějších předpisů, následující stanovisko.

S návrhem změny č. 3 Územního plánu Karviné souhlasíme.

Odůvodnění:

Požadavky ochrany ložisek nerostných surovin vymezené v platném Územním plánu Karviná zůstávají beze změny. Navrhované změny respektují limity vyplývající z ochrany a využití nerostného bohatství v řešeném území.“

Konec citace.

Vypořádání stanoviska:

Stanovisko vzato na vědomí.

Odůvodnění:

Dotčený orgán uplatnil souhlasné stanovisko bez připomínek.

* * * * *

3. Ministerstvo obrany (sp.zn. 113757/2021-1150-OÚZ-BR, ze dne 16.06.2021)

Citace:

„Odbor ochrany územních zájmů a státního odborného dozoru, Sekce nakládání s majetkem, Ministerstvo obrany, v souladu se zmocněním v § 6 odst. 1 písmeno h) zákona č. 222/1999 Sb., o zajišťování obrany České republiky, ve znění pozdějších předpisů (dále jen „zákon o zajišťování obrany ČR“) a zmocněním v § 175 odst. 1 zákona č. 183/2006 Sb., o územním plánování a stavebním řádu (stavební zákon), ve znění pozdějších předpisů (dále jen „stavební zákon“), jako věcně a místně příslušné ve smyslu zákona o zajišťování obrany ČR, vydává ve smyslu § 55b odst. 2 stavebního zákona a dle § 4 odst. 2 písm. b) stavebního zákona stanovisko, jehož obsah je závazný pro opatření obecné povahy dle stavebního zákona, ve kterém ve veřejném zájmu důrazně žádá o zapracování limitů a zájmů MO do návrhu územně plánovací dokumentace.

Do správního území obce zasahuje zájmové území Ministerstva obrany:

- OP RLP - Ochranném pásmu radiolokačního zařízení, které je nutno respektovat podle ustanovení § 37 zákona č. 49/1997 Sb. o civilním letectví a o změně a doplnění zákona č. 455/1991 Sb. o živnostenském podnikání. V tomto území lze umístit a povolit níže uvedené stavby jen na základě závazného stanoviska Ministerstva obrany (dle ustanovení § 175 odst. 1 zákona č. 183/2006 Sb. o územním plánování a stavebním řádu) – viz. ÚAP – jev 102a. Jedná se o výstavbu (včetně rekonstrukce a přestavby) větrných elektráren, výškových staveb, venkovního vedení vvn a vn, základnových stanic mobilních operátorů. V tomto vymezeném území může být výstavba větrných elektráren, výškových staveb nad 30 m nad terénem a staveb tvořících dominanty v terénu výškově omezena nebo zakázána.

Ministerstvo obrany požaduje respektovat výše uvedené vymezené území a zapracovat do textové části návrhu územního plánu do Odůvodnění, kapitoly Zvláštní zájmy Ministerstva obrany a do grafické části - koordinačního výkresu.

Na celém správním území je zájem Ministerstva obrany posuzován z hlediska povolování níže uvedených druhů staveb podle ustanovení § 175 zákona č. 183/2006 Sb. (dle ÚAP jev 119)

Na celém správním území umístit a povolit níže uvedené stavby jen na základě závazného stanoviska Ministerstva obrany:

- výstavba, rekonstrukce a opravy dálniční sítě, rychlostních komunikací, silnic I. II. a III. třídy
- výstavba a rekonstrukce železničních tratí a jejich objektů
- výstavba a rekonstrukce letišť všech druhů, včetně zařízení
- výstavba vedení VN a VVN
- výstavba větrných elektráren
- výstavba radioelektronických zařízení (radiové, radiolokační, radionavigační, telemetrická) včetně anténních systémů a opěrných konstrukcí (např. základnové stanice....)
- výstavba objektů a zařízení vysokých 30 m a více nad terénem
- výstavba vodních nádrží (přehrady, rybníky)
- výstavba objektů tvořících dominanty v území (např. rozhledny)

Ministerstvo obrany požaduje respektovat výše uvedené vymezené území a zapracovat je do textové části návrhu územního plánu do Odůvodnění, kapitoly Zvláštní zájmy Ministerstva obrany. Do grafické části pod legendu koordinačního výkresu zapracujte následující textovou poznámku: „Celé správní území je zájmovým územím Ministerstva obrany z hlediska povolování vyjmenovaných druhů staveb“.

Za předpokladu správného zapracování limitů a zájmů MO v textové i grafické části v souladu s tímto stanoviskem nemáme dalších připomínek k předložené UPD a s návrhem Změny č. 3 Územního plánu Karviné souhlasíme.

Odůvodnění:

Ministerstvo obrany v souladu se zmocněním v § 6 odst. 1 písmeno h) zákona o zajišťování obrany ČR a zmocněním v § 175 odst. 1 stavebního zákona provedlo po obdržení oznámení pořizovatele územně plánovací dokumentace (dále jen „ÚPD“) vyhodnocení výše uvedeného návrhu z pozice dotčeného orgánu.

Výše uvedená vymezená území Ministerstva obrany tvoří neopomenutelné limity v území nadregionálního významu a jejich respektování a zapracování do ÚPD je požadováno ve veřejném zájmu pro zajištění obrany a bezpečnosti státu.

Toto stanovisko Ministerstva obrany je uplatněno v kontinuitě na poskytnuté údaje o území úřadu územního plánování pro zpracování územně analytických podkladů ORP.

Ministerstvo obrany nemá k předloženému návrhu ÚPD další připomínky za předpokladu zapracování výše uvedených vymezených území MO do textové i grafické části v souladu s tímto stanoviskem. Jedná se o provedení úprav části Odůvodnění, které neovlivňují koncepci předložené ÚPD. Veškeré požadavky Ministerstva obrany jsou uplatněny ve veřejném zájmu na zajištění obrany a bezpečnosti státu a jsou deklarací stávajících strategicky důležitých limitů v území, jejichž nerespektování by vedlo k ohrožení funkčnosti speciálních zařízení MO.

Konec citace.

Vypořádání stanoviska:

Shodnému požadavku již bylo vyhověno v rámci schválené změny č. 1 Územního plánu Karviné. Do textové části odůvodnění do kapitoly 6.1.1 i grafické části odůvodnění změny č. 1 územního plánu byly doplněny limity využití území, a to jevy 102a a 119 dle Územně analytických podkladů obce s rozšířenou působností Karviná.

Odůvodnění:

Dotčený orgán uplatnil stanovisko s požadavkem doplnění vymezených území MO-ČR do textové i grafické části odůvodnění změny č. 3. Vzhledem k tomu, že se jedná doplnění limitu využití území, jež byl požadován v rámci dříve projednávané a v současné době již schválené změny, má se za to, že požadavek je splněn. Tento požadavek byl již zapracován v rámci změny č. 1 Územního plánu Karviné, a tudíž nemá vliv na výrokovou část změny č. 3

* * * * *

4. Magistrát města Karviné (č.j. SMK/081132/2021 ze dne 22.06.2021)

Citace:

„Magistrát města Karviné, Odbor stavební a životního prostředí, jako věcně a místně příslušný dotčený orgán dle níže uvedených zákonů ve smyslu § 47 odst. 2 zákona č. 183/2006 Sb., o územním plánování a stavebním řádu (stavební zákon), ve znění pozdějších předpisů (dále jen „stavební zákon“) a § 136 zákona č. 500/2004 Sb., správní řád, ve znění pozdějších předpisů, obdržel dne 28.05.2021 žádost o stanovisko k **návrhu změny č. 3. Územního plánu Karviné**, které zaslal Magistrát města Karviné, Odbor stavební a životního prostředí, úřad územního plánování, Fryštátská 72/1, 733 24 Karviná - Fryštát.

Magistrát města Karviné jako pořizovatel územně plánovací dokumentace města Karviné v souladu s ustanovením § 6 odst. 1 stavebního zákona, vyzval v souladu s ustanovením § 55b odst. 2 stavebního zákona, dotčené orgány, aby uplatnily k návrhu změny č. 3 Územního plánu Karviné svá stanoviska.

Magistrát města Karviné, Odbor stavební a životního prostředí, na základě jednotlivých požadavků na ochranu dotčených níže uvedených veřejných zájmů, v oblasti ochrany jednotlivých složek životního prostředí, které Magistrát města Karviné hájí, vydává k návrhu změny č. 3 Územního plánu Karviné, svá stanoviska:

Z hlediska veřejných zájmů, které hájí Magistrát města Karviné podle zákona č. 239/2000 Sb., o integrovaném záchranném systému a o změně některých zákonů, ve znění pozdějších předpisů (dále jen „zákon o IZS“):

Magistrát města Karviné, Odbor stavební a životního prostředí, jako orgán státní správy pro přípravu na mimořádné události, provádění záchranných a likvidačních prací a ochranu obyvatelstva, neuplatňuje stanovisko k návrhu změny č. 3 Územního plánu Karviná, jelikož dle ustanovení § 12 odst. 2 písm. i) zákona o IZS, pro potřebu správních obvodů obecních úřadů obcí s rozšířenou

působností a přípravu záchranných a likvidačních prací, je k vydání stanoviska k územním plánům a regulačním plánům z hlediska své působnosti v požární ochraně, integrovaném záchranném systému a ochraně obyvatelstva při přípravě na mimořádné události kompetentní hasičský záchranný sbor kraje.

Z hlediska veřejných zájmů, které hájí Magistrát města Karviné dle ustanovení § 77 odst. 4 zákona č. 114/1992 Sb., o ochraně přírody a krajiny, ve znění pozdějších předpisů (dále jen „zákon o ochraně přírody a krajiny“):

Magistrát města Karviné, Odbor stavební a životního prostředí, jako příslušný orgán ochrany přírody dle ustanovení § 77 odst. 1 písm. q) zákona (dále jen „orgán ochrany přírody“), uplatňuje k návrhu změny č. 3 Územního plánu Karviná toto stanovisko:

Orgán ochrany přírody nemá k návrhu změny č. 3 Územního plánu Karviná připomínky.

Odůvodnění:

Orgán ochrany přírody neuplatňuje k výše uvedenému návrhu připomínky, jelikož neodporují zájmům chráněným zákonem o ochraně přírody a krajiny.

Z hlediska veřejných zájmů, které hájí Magistrát města Karviné podle § 104 odst. 2 písm. c), odst. 9 a § 106 odst. 1 zákona č. 254/2001 Sb., o vodách a o změně některých zákonů (zákon o vodách), ve znění pozdějších předpisů (dále jen „vodní zákon“):

Vodoprávní úřad Magistrátu města Karviné, Odboru stavebního a životního prostředí, není místně a věcně příslušný správní orgán k vydání stanoviska k návrhu změny č. 3 Územního plánu Karviná. O vydání stanoviska je nutno požádat Krajský úřad Moravskoslezského kraje, odbor životního prostředí a zemědělství, neboť podle § 107 odst. 1 písm. a) vodního zákona patří do působnosti krajských úřadů uplatňovat stanoviska k zásadám územního rozvoje a k územním plánům obcí s rozšířenou působností.

Z hlediska veřejných zájmů, které hájí Magistrát města Karviné podle zákona č. 334/1992 Sb., o ochraně zemědělského půdního fondu, ve znění pozdějších předpisů:

Magistrát města Karviné, Odbor stavební a životního prostředí, jako orgán ochrany zemědělského půdního fondu, příslušný podle § 13 odst. 1 zákona č. 334/1992 Sb., o ochraně zemědělského půdního fondu, ve znění pozdějších předpisů sděluje, že obecní úřady obcí s rozšířenou působností podle § 15 písm. h) zákona č. 334/1992 Sb., o ochraně zemědělského půdního fondu, ve znění pozdějších předpisů, uplatňují stanoviska k regulačním plánům s výjimkou regulačních plánů pořizovaných na základě zásad územního rozvoje. Dle § 17a písm. a) uvedeného zákona je k vydání stanoviska k návrhu změny č. 3 Územního plánu Karviná kompetentní krajský úřad.

Z hlediska veřejných zájmů, které hájí Magistrát města Karviné podle § 47 odst. 1 písm. a) zákona č. 289/1995 Sb., o lesích o změně a doplnění některých zákonů (lesní zákon), ve znění pozdějších předpisů (dále jen „lesní zákon“):

Magistrát města Karviné, Odbor stavební a životního prostředí, jako orgán státní správy lesů, příslušný dle ustanovení § 47 odst. 1 písm. a) lesního zákona sděluje, že stanovisko k územním plánům obcí s rozšířenou působností uplatňuje dle ustanovení § 48a odst. 2 písm. b) lesního zákona krajský úřad.

Z hlediska veřejných zájmů, které hájí Magistrát města Karviné podle § 67 zákona č. 449/2001 Sb., o myslivosti, ve znění pozdějších předpisů (dále jen „zákon“):

Magistrát města Karviné, Odbor stavební a životního prostředí, jako orgán státní správy myslivosti, příslušný podle § 57 odst. 4 a § 60 zákona sděluje, že veřejné zájmy na úseku životního prostředí z hlediska tohoto zákona nejsou návrhem změny č. 3 Územního plánu Karviná dotčeny.

Z hlediska veřejných zájmů, které hájí Magistrát města Karviné podle zákona č. 541/2020 Sb., o odpadech (dále jen „zákon o odpadech“):

Magistrát města Karviné, Odbor stavební a životního prostředí, jako dotčený orgán veřejné správy v odpadovém hospodářství sděluje, že k návrhu změny č. 3 Územního plánu Karviná, nemá připomínky.

Z hlediska veřejných zájmů, které hájí Magistrát města Karviné podle zákona č. 201/2012 Sb., o ochraně ovzduší, ve znění pozdějších předpisů (dále jen „zákon o ochraně ovzduší“):

Magistrát města Karviné, Odbor stavební a životního prostředí, jako příslušný orgán ochrany ovzduší neuplatňuje stanovisko k návrhu změny č. 3 Územního plánu Karviná, jelikož dle § 11 odst. 2 písm. a)

zákona o ochraně ovzduší, je k vydání stanoviska k územnímu plánu a regulačnímu plánu obce v průběhu jeho pořizování kompetentní krajský úřad.

Z hlediska veřejných zájmů, které hájí Magistrát města Karviné, na úseku státní památkové péče z hlediska zákona č. 20/1987 Sb., o státní památkové péči, ve znění pozdějších předpisů:

Orgán státní památkové péče uplatňuje, v souladu s § 29 odst. 2 písm. c) památkového zákona, stanovisko k území, ve kterém je nemovitá kulturní památka nebo ochranné pásmo památkové zóny, nejde-li o působnost krajského úřadu podle § 28 odst. 2 písm. c) památkového zákona (území památkové zóny).

Předmětná změna je navržena v území, ve kterém se nenachází nemovitá kulturní památka ani ochranné pásmo památkové zóny, tudíž nejsou dotčeny zájmy státní památkové péče.

Z hlediska veřejných zájmů, které hájí Magistrát města Karviné podle § 40 odst. 4 písm. a) a d), odst. 5 písm. b) zákona č. 13/1997 Sb., o pozemních komunikacích, ve znění pozdějších předpisů (dále jen „zákon o pozemních komunikacích“):

Magistrát města Karviné, Odbor školství a rozvoje, jako dotčený orgán, který hájí veřejné zájmy podle zákona o pozemních komunikacích, sděluje, že k navrhované změně č. 3 Územního plánu Karviná, nemá připomínek.“

Vypořádání stanovisek:

Stanoviska vzata na vědomí.

Odůvodnění:

Dotčené orgány uplatnily souhlasná stanoviska bez připomínek nebo sdělení, že nejsou příslušní.

* * * * *

5. Krajský úřad Moravskoslezského kraje (č.j. MSK 69151/2021 ze dne 29.06.2021)

Citace:

Koordinované stanovisko dotčených orgánů ve smyslu § 55b odst. 2 stavebního zákona

Krajský úřad Moravskoslezského kraje (dále jen „krajský úřad“), jako věcně a místně příslušný dotčený orgán podle § 29 odst. 1 zákona č. 129/2000 Sb., o krajích (krajské zřízení), ve znění pozdějších předpisů, ve smyslu § 136 zákona č. 500/2004 Sb., správní řád, ve znění pozdějších předpisů (dále jen „správní řád“), § 4 odst. 2 a 7 zákona č. 183/2006 Sb., o územním plánování a stavebním řádu (stavební zákon), ve znění pozdějších předpisů (dále jen „stavební zákon“), a podle dále uvedených ustanovení jednotlivých zvláštních zákonů po zkoordinování těchto jednotlivých požadavků na ochranu dotčených veřejných zájmů, které všechny krajský úřad hájí, přiměřeně též podle § 140 správního řádu vydává, k návrhu změny č. 3 územního plánu (ÚP) Karviné, toto koordinované stanovisko:

1/ zákon č. 20/1987 Sb., o státní památkové péči, ve znění pozdějších předpisů

Krajský úřad není v dané věci dotčeným orgánem státní památkové péče ve smyslu ust. § 28 odst. 2 písm. c) zákona č. 20/1987 Sb., o státní památkové péči, ve znění pozdějších předpisů.

Odůvodnění:

Na území obce se nachází městská památková zóna Karviná, nicméně předmětný návrh změny územního plánu se netýká dané městské památkové zóny Karviná, proto krajský úřad není dotčeným orgánem státní památkové péče ve smyslu ust. § 28 odst. 2 písm. c) zákona č. 20/1987 Sb., o státní památkové péči, ve znění pozdějších předpisů.

2/ zákon č. 13/1997 Sb., o pozemních komunikacích, ve znění pozdějších předpisů

Krajský úřad neuplatňuje stanovisko k návrhu změny č. 3 Územního plánu Karviná, projednávané zkráceným postupem.

Odůvodnění:

Krajský úřad, vykonávající přenesenou působnost stanovenou mu § 40 odstavec 3) písmeno f) zákona č. 13/1997 Sb., o pozemních komunikacích, ve znění pozdějších předpisů, uplatňuje stanovisko k územně plánovací dokumentaci z hlediska řešení silnic II. a III. třídy. Předmětem změny č. 3 je umožnění umístění fotovoltaické elektrárny na části zastavitelné plochy Z184. Ta je navržena mimo silniční síť silnic II. a III. třídy, a proto krajský úřad stanovisko k návrhu změny č. 3 Územního plánu Karviná, projednávaného zkráceným postupem, stanovisko nevydává.

3/ zákon č. 289/1995 Sb., o lesích a o změně a doplnění některých zákonů (lesní zákon), ve znění pozdějších předpisů

Krajský úřad příslušný dle § 48a odst. 2 písm. b) zákona č. 289/1995 Sb., o lesích a o změně a doplnění některých zákonů (lesní zákon), ve znění pozdějších předpisů (dále jen „lesní zákon“) uplatňuje k předloženému návrhu změny č. 3 ÚP Karviná souhlasné stanovisko.

Odůvodnění:

Dle § 48a odst. 2 písm. b) lesního zákona krajský úřad uplatňuje stanovisko k územním plánům obcí s rozšířenou působností. V rámci veřejného projednávání dle § 55b stavebního zákona návrhu změny č. 3 ÚP Karviná není umístována nová plocha na pozemky určené k plnění funkcí lesa (PUPFL) a ani v jeho ochranném pásmu. Vzhledem k výše uvedenému krajský úřad příslušný dle §48a odst. 2 písm. b) lesního zákona vydává souhlasné stanovisko.

4/ zákon č. 254/2001 Sb., o vodách a o změně některých zákonů (vodní zákon), ve znění pozdějších předpisů

Krajský úřad jako dotčený orgán podle § 107 odst. 1 písm. a) zákona č. 254/2001 Sb., o vodách a o změně některých zákonů (vodní zákon), ve znění pozdějších předpisů souhlasí s předloženým návrhem změny č. 3 ÚP Karviné.

Odůvodnění:

Návrh změny č. 3 ÚP Karviné respektuje veřejné zájmy vyplývající z vodního zákona.

5/ zákon č. 541/2020 Sb., o odpadech

Krajský úřad není dotčeným orgánem dle zákona č. 541/2020 Sb., o odpadech (dále zákon o odpadech) a stanovisko nevydává.

Odůvodnění:

Dle § 146 odst. 1 písm. e) zákona o odpadech vydává stanovisko k územním plánům a regulačním plánům podle stavebního zákona z hlediska odpadového hospodářství obecní úřad obce s rozšířenou působností.

6/ zákon č. 114/1992 Sb., o ochraně přírody a krajiny, ve znění pozdějších předpisů

Z hlediska veřejných zájmů vyplývajících ze zákona č. 114/1992 Sb., o ochraně přírody a krajiny, ve znění pozdějších předpisů (dále „zákon o ochraně přírody a krajiny“), které hájí krajský úřad podle § 77a odst. 4 písm. x) zákona o ochraně přírody a krajiny, krajský úřad souhlasí s předloženým návrhem změny č. 3 ÚP Karviné.

Odůvodnění:

Návrh územního plánu se v této etapě řízení netýká zájmů, které je příslušný hájit krajský úřad z pozice orgánu ochrany přírody.

7/ zákon č. 334/1992 Sb., o ochraně zemědělského půdního fondu, ve znění pozdějších předpisů

Krajský úřad, jako správní orgán ochrany zemědělského půdního fondu dle § 17a zákona č. 334/1992 Sb., o ochraně zemědělského půdního fondu, ve znění pozdějších předpisů (dále jen "zákon o ochraně zemědělského půdního fondu"), a dle § 5 odst. 2 zákona o ochraně zemědělského půdního fondu, s předloženým návrhem změny č. 3 ÚP Karviné souhlasí.

Odůvodnění:

Krajský úřad souhlasí s předloženým návrhem z těchto důvodů:

Změna č. 3 ÚP Karviné nevymezuje žádné nové zastavitelné plochy, ale dochází k úpravě a doplnění textové části územního plánu, umožňující realizaci fotovoltaické elektrárny na části zastavitelné plochy (Z184), vymezené v platném územním plánu pro plochu výroby a skladování-drobná výroba (VD).

Tyto změny jsou z hlediska ochrany zemědělského půdního fondu akceptovatelné.

8/ zákon č. 201/2012 Sb., o ochraně ovzduší, ve znění pozdějších předpisů

Krajský úřad Moravskoslezského kraje, odbor životního prostředí a zemědělství (dále jen „krajský úřad“) podle § 11 odst. 2 písm. a) zákona č. 201/2012 Sb., o ochraně ovzduší, ve znění pozdějších předpisů, (dále jen „zákon o ochraně ovzduší“), souhlasí s územně plánovací dokumentací.

Odůvodnění:

Návrh územně plánovací dokumentace není v rozporu s platným programem zlepšování kvality ovzduší, z něhož krajský úřad vychází podle § 12 odst. 1 zákona o ochraně ovzduší.

9/ zákon č. 224/2015 Sb., o prevenci závažných havárií způsobených vybranými nebezpečnými chemickými látkami nebo chemickými směsmi a o změně zákona č. 634/2004 Sb., o správních poplatcích, ve znění pozdějších předpisů, (zákon o prevenci závažných havárií)

Veřejné zájmy, vyplývající ze zákona o prevenci závažných havárií, které hájí krajský úřad podle § 49 odst. 2 téhož zákona, nejsou dotčeny.

Odůvodnění:

Krajský úřad je dotčeným orgánem na úseku prevence závažných havárií při projednávání územně plánovací dokumentace, pokud je jeho předmětem objekt zařazený do skupiny A nebo do skupiny B. Na území obce není žádný objekt zařazený do skupiny A či B dle uvedeného zákona.

10/ zákon č. 100/2001 Sb., o posuzování vlivů na životní prostředí a o změně některých souvisejících zákonů (zákon o posuzování vlivů na životní prostředí), ve znění pozdějších předpisů

Krajský úřad není dotčeným orgánem ve smyslu § 22 písm. d) zákona č. 100/2001 Sb., o posuzování vlivů na životní prostředí a o změně některých souvisejících zákonů (zákon o posuzování vlivů na životní prostředí).

Odůvodnění:

Změna č. 3 ÚP Karviné neobsahuje vyhodnocení vlivů na životní prostředí dle zákona o posuzování vlivů na životní prostředí, krajský úřad tedy nevydává stanovisko k posouzení vlivů provádění územního plánu na životní prostředí a není dotčeným orgánem při jeho pořizování.

Závěr

Krajský úřad posoudil návrh změny ve smyslu § 55b odst. 2 stavebního zákona, podle ustanovení jednotlivých zvláštních zákonů, na základě nichž je krajský úřad příslušný k vydávání stanovisek k předmětné změně územně plánovací dokumentaci. S ohledem na vše uvedené vydal postupy především podle části čtvrté správního řádu coby dotčený orgán toto koordinované stanovisko podle § 4 odst. 2 písm. b) stavebního zákona jako nesamostatné rozhodnutí ve správním řízení, které je závazným podkladem pro opatření obecné povahy vydávané podle stavebního zákona.“

Konec citace.

Vypořádání stanovisek:

Stanoviska vzata na vědomí.

Odůvodnění:

Dotčené orgány uplatnily souhlasná stanoviska bez připomínek nebo sdělení, že nejsou příslušní.

* * * * *

6. Státní veterinární správa (č.j. SVS/2021/083287-T ze dne 02.07.2021)

Citace:

„Stanovisko k územnímu plánu

Krajská veterinární správa Státní veterinární správy pro Moravskoslezský kraj, jako věcně a místně příslušný správní orgán podle § 47 odst. 4, 7 a § 49 odst. 1 písm. j) zákona č. 166/1999 Sb., o veterinární péči a o změně některých souvisejících zákonů (veterinární zákon), jak vyplývá z pozdějších změn, vydává toto závazné stanovisko:

Krajská veterinární správa Státní veterinární správy pro Moravskoslezský kraj s návrhem změny č. 3 Územního plánu Karviné souhlasí.

Odůvodnění:

Toto stanovisko bylo vydáno na základě prostudování návrhu změny č. 3 Územního plánu Karviné a skutečností, že v předloženém návrhu není řešena problematika zemědělské prvovýroby, ani zpracování nebo manipulace s živočišnými produkty, které jsou řešeny zákonem č. 166/1999 Sb., o veterinární péči a o změně některých souvisejících zákonů (veterinární zákon), jak vyplývá z pozdějších změn.“

Konec citace.

Vypořádání stanoviska:

Stanovisko vzato na vědomí.

Odůvodnění:

Dotčený orgán uplatnil souhlasné stanovisko bez připomínek.

* * * * *

7. Krajská hygienická stanice Moravskoslezského kraje se sídlem v Ostravě (č.j. KHSMS 35597/2021/KA/HOK ze dne 07.07.2021)

Citace:

„Vyjádření k návrhu změny č. 3 Územního plánu Karviné

Krajská hygienická stanice Moravskoslezského kraje se sídlem v Ostravě, jako místně a věcně příslušný správní úřad podle § 82 odst. 1 a odst. 2 písm. i), j) zákona č. 258/2000 Sb., o ochraně veřejného zdraví a o změně některých souvisejících zákonů, ve znění pozdějších předpisů (dále jen „zákon č. 258/2000 Sb.“), jako dotčený správní úřad ve smyslu § 77 zákona č. 258 /2000 Sb. a § 4 odst. 2 zákona č. 183/2006 Sb., o územním plánování a stavebním řádu (stavební zákon), posoudila podání Magistrátu města Karviné, Odboru stavebního a životního prostředí, Úřadu územního plánování ze dne 27.5.2021 s požadavkem o vyjádření k návrhu změny č. 3 Územního plánu Karviné.

Po prostudování podkladů Krajská hygienická stanice Moravskoslezského kraje jako dotčený správní úřad ve smyslu § 82 odst.2, písm. j) zákona č. 258/2000 Sb., ve spojení s § 47 odst. 2 zákona č. 183/2006 Sb., o územním plánování a stavebním řádu (stavební zákon), sděluje, že neuplatňuje své požadavky na obsah návrhu změny č. 3 Územního plánu Karviné.

Odůvodnění:

Podáním ze dne 27.5.2021 Magistrát města Karviné, Odbor stavební a životního prostředí, Úřad územního plánování, jako příslušný úřad územního plánování, podal oznámení o zahájení řízení o návrhu změny č. 3 Územního plánu Karviné a vyzval Krajskou hygienickou stanici Moravskoslezského kraje, jako dotčeného orgánu, k uplatnění svého stanoviska.

Změna č. 3 řeší pouze úpravu a doplnění textové části ÚP tak, aby byla umožněna realizace fotovoltaické elektrárny na části zastavitelné plochy (Z184), vymezené v platném ÚP pro plochu výroby a skladování - drobná výroba. Pro tuto dílčí změnu nevyplývají žádné konkrétní požadavky; nejsou dotčeny podmínky pro ochranu a rozvoj hodnot území, podmínky udržitelného rozvoje území, urbanistická koncepce a koncepce krajiny, které byly definovány v platném ÚP.

Zpracování změny č. 3 je v souladu se Zásadami územního rozvoje Moravskoslezského kraje. Změnou č. 3 není vymezena žádná nová zastavitelná plocha.

Situování fotovoltaické elektrárny do této lokality je akceptovatelné, neboť pro záměr se využívá bývalý areál zahradnictví, předmětná část zastavitelné plochy (Z184) navazuje bezprostředně na zastavěné území a je umístěna v přímé vazbě na stávající průmyslovou zónu Staré Město. Realizace záměru v uvedené ploše nebude mít negativní dopad na přírodní, civilizační a kulturní hodnoty území a volnou krajinu.“

Konec citace.

Vypořádání stanoviska:

Stanovisko vzato na vědomí.

Odůvodnění:

Dotčený orgán uplatnil souhlasné stanovisko bez připomínek.

* * * * *

8. Ministerstvo životního prostředí (č.j. MZP/2021/580/786 ze dne 07.07.2021)

Citace:

„Stanovisko k návrhu změny č. 3 územního plánu města Karviná

Ministerstvo životního prostředí, odbor výkonu státní správy IX (dále jen „ministerstvo“), obdrželo vaše oznámení /v souladu s § 55b odst. 2 zákona č. 183/2006 Sb., o územním plánování a stavebním řádu (stavební zákon), ve znění pozdějších předpisů/ o projednávání výše uvedeného návrhu.

Ministerstvo jako dotčený orgán podle § 55b odst. 2 stavebního zákona, § 15 odst. 2 zákona č. 44/1988 Sb., o ochraně a využití nerostného bohatství (horní zákon), ve znění pozdějších předpisů, a § 13 odst. 2 zákona č. 62/1988 Sb., o geologických pracích, ve znění pozdějších předpisů (dále jen „zákon o geologických pracích“), sděluje po prostudování návrhu, že k němu nemá žádné připomínky.

Odůvodnění:

Ministerstvo konstatuje, že v platném znění územního plánu města Karviná jsou správně zakreslena a uvedena všechna území týkající se ochrany nerostného bohatství a geologické stavby území (chráněná ložisková území, výhradní ložiska, dobývací prostory, prognózní zdroje, poddolovaná a sesuvná území), která se nacházejí na území města. Oprávněnost požadavku na zapracování výše uvedených území do územně plánovací dokumentace (dále jen „ÚPD“) a povinnost úřadů územního plánování a zpracovatelů ÚPD řídit se jimi v příslušné ÚPD je stanovena v § 15 odst. 1 horního zákona a § 13 odst. 1 zákona o geologických pracích.“

Konec citace.

Vypořádání stanoviska:

Stanovisko vzato na vědomí.

Odůvodnění:

Dotčený orgán uplatnil souhlasné stanovisko bez připomínek.

* * * * *

9. Krajský úřad Moravskoslezského kraje, odbor územního plánování a stavebního řádu
(č.j. MSK 99482/2021 ze dne 25.08.2021)

Citace:

„Stanovisko krajského úřadu dle ust. § 55b odst. 4 stavebního zákona k návrhu Změny č. 3 Územního plánu Karviná

Vážení,

dopisem č. j. SMK/100542/2021 ze dne 3. 8. 2021 jste v souladu s ust. § 55b odst. 4 zákona č. 183/2006 Sb., o územním plánování a stavebním řádu (stavební zákon), ve znění pozdějších předpisů (dále jen „stavební zákon“), požádali Krajský úřad Moravskoslezského kraje, odbor územního plánování a stavebního řádu (dále jen „krajský úřad“) o stanovisko k návrhu Změny č. 3 Územního plánu Karviná (dále jen „Změna č. 3“).

Pořizovatelem Změny č. 3 je Magistrát města Karviné, odbor stavební a životního prostředí. Zpracovatelem projektové dokumentace je Urbanistické středisko Brno, spol. s r. o., zodpovědným projektantem je Ing. arch. Vanda Ciznerová, autorizovaný architekt ČKA, č. autorizace 01013. Orgánem příslušným k vydání Změny č. 3 je Zastupitelstvo města Karviné, které o pořízení Změny č. 3 rozhodlo dne usnesením č. 331 ze dne 14. 9. 2020. Platným územním plánem města je Územní plán Karviná ve znění změny č. 1, která nabyla účinnosti dne 26. 6. 2019 (dále jen „ÚP Karviná“).

Obsahem Změny č. 3 je úprava a doplnění textové části ÚP Karviná, umožňující realizaci fotovoltaické elektrárny na části zastavitelné plochy Z184, vymezené v platném územním plánu pro plochu výroby a skladování - drobná výroba (VD). Jedná se o úpravu textové části územního plánu, grafická část zůstává beze změny.

V souladu s ust. § 55b odst. 4 stavebního zákona byly k žádosti předloženy tyto podklady:

1. návrh Změny č. 3 v elektronické podobě
2. kopie stanovisek a námítky návrhu Změny č. 3:

- Obvodní báňský úřad pro území krajů Moravskoslezského a Olomouckého ze dne 4. 6. 2021, č. j. SBS 22909/2021

- Ministerstvo průmyslu a obchodu ČR ze dne 15. 6. 2021, č. j. MPO 493548/2021

Ministerstvo obrany ČR, sekce nakládání s majetkem, odbor ochrany územních zájmů, ze dne 16. 6. 2021, č. j. 113757/2021-1150-OÚZ-BR

- Magistrát města Karviné, odbor stavební a životního prostředí, ze dne 22. 6. 2021, č. j. SMK/081132/2021
- Moravskoslezský kraj, koordinované stanovisko ze dne 29. 6. 2021, č. j. MSK 69151/2021
- Krajská veterinární správa, SVS pro Moravskoslezský kraj, ze dne 2. 7. 2021, č. j. SVS/2021/083287-T
- Ministerstvo životního prostředí ze dne 7. 7. 2021, č. j. MZP/2021/580/786
- Krajská hygienická stanice MSK ze dne 7. 7. 2021, č. j. KHSMS 35597/2021/KA/HOK
- Ředitelství silnic a dálnic ČR ze dne 25. 6. 2021, č. j. RSD-341462/2021-2
- námítka fyzické osoby Renáty Ondrušové, Karla Dvořáčka 1217, 73514 Orlová – Lutyně

Krajský úřad dle § 55b odst. 4 stavebního zákona posoudil předložený návrh z hlediska:

1. Koordinace využívání území, zejména s ohledem na širší územní vztahy.
2. Souladu s politikou územního rozvoje a s územně plánovací dokumentací vydanou krajem.

ad 1. Koordinace využívání území s ohledem na širší územní vztahy je zajištěna platným ÚP Karviná a Změna č. 3 tuto koncepci nemění. Předloženou změnou nejsou řešeny záležitosti, které by koordinaci v území ovlivňovaly nebo narušovaly. K návrhu Změny č. 3 neuplatnily sousední obce žádné připomínky.

Z hlediska koordinace využívání území s ohledem na širší vztahy nemá krajský úřad k návrhu Změny č. 3 připomínku.

ad 2. Pro území města Karviná je závazná Politika územního rozvoje ČR, ve znění aktualizací č. 1, 2, 3 a 5 (tj. ve znění účinném od 11. 9. 2020; dále jen „APÚR ČR“).

Dle APÚR ČR území města Karviná spadá do metropolitní rozvojové oblasti Ostrava OB2 a specifické oblasti Karvinsko SOB4. Kritéria a podmínky vyplývající ze zařazení do rozvojové oblasti ÚP Karviná respektuje a Změna č. 3 navrženou koncepcí nemění. APÚR ČR jsou na území statutárního města Karviná vymezeny tyto záměry:

- C-E40b koridor konvenční železniční dopravy v úseku Dětmarovice - Karviná - Český Těšín
- E22 plocha elektrické stanice 400/110 kV Dětmarovice včetně koridoru pro její zapojení do přenosové soustavy
- čl. 185 požadavek na prověření možnosti umístění průmyslové zóny o velikosti cca 100 až 200 ha včetně prověření možnosti využití ploch brownfields v rámci specifické oblasti SOB4, případně rozvojové oblasti OB2

Výše uvedené záměry jsou upřesněny v ÚP Karviná. Změnou č. 3 jsou respektovány republikové priority, zejména pak čl. (14) - dílčí změna nemá negativní dopad na přírodní, civilizační i kulturní hodnoty území. Zastavitelná plocha Z184 vymezená v ÚP Karviná, ve které díky Změně č. 3 lze umístit fotovoltaické elektrárny, je vymezena v návaznosti na stávající výrobní areály.

Územně plánovací dokumentací vydanou krajem jsou pro statutární město Karviná Zásady územního rozvoje Moravskoslezského kraje, které byly vydány Zastupitelstvem Moravskoslezského kraje dne 22. 12. 2010 usnesením č. 16/1426, účinnosti nabyly dne 4. 2. 2011. Dne 13. 9. 2018 byla vydána Aktualizace č. 1 Zásad územního rozvoje Moravskoslezského kraje, účinnosti nabyly dne 21. 11. 2018, a dne 17. 6. 2021 byla vydána Aktualizace č. 5 Zásad územního rozvoje Moravskoslezského kraje, která 31. 7. 2021 nabyly účinnosti. Dle Zásad územního rozvoje Moravskoslezského kraje, ve znění Aktualizace č. 1 a 5 (dále jen AZÚR MSK) vyplývají pro město Karviná následující záměry:

- DZ14 - optimalizace celostátní tratě č. 321 Ostrava-Svinov - Havířov - Český Těšín
- DZ5 - Silnice I/67 Bohumín – Karviná
- D199 - I/59 úsek Petřvald (R67) - Karviná (I/67) rozšíření na čtyřpruhovou směrově dělenou silnici I. třídy
- D84 - 67 jihozápadní obchvat Karviné, přeložka, čtyřpruhová směrově dělená silnice I. třídy - 1. etapa dvoupruh (2. etapa po r. 2015 - rozšíření na čtyřpruh viz D 514)

- D142 - III/4689 – dvě dílčí přeložky (převzat pouze úsek zasahující do obou obcí), dvoupruhová směrově nedělená silnice III. třídy
- D164 - žel. trať č. 320, Dětmárovice - Karviná - Český Těšín - hranice okr. Karviná (-Mosty u Jablunkova - st. hranice ČR/SR), modernizace v rámci III. železničního tranzitního koridoru
- D514 - I/67 jihozápadní obchvat Karviné, dokončení přeložky čtyřpruhové směrově dělené silnice I. třídy - po r. 2015
- EZ6 - TS 110/22 kV Karviná - Doly včetně přírodního vedení VVN 110 kV z TS Albrechtice
- EZ9 - plocha a koridory technické infrastruktury pro umístění nové rozvodny 400/110/22 kV Dětmárovice a pro vedení 400 kV a 110 kV
- E2 - Energetický zdroj Karviná (EZK) - nový energetický zdroj
- P2 - (PZP Třanovice-) hranice okresu Karviná - Karviná Doly (VTL), výstavba plynovodu DN 500 pro oblast Karviná-Doly
- T1 - Dětmárovice - Karviná (TN) - výstavba tepelného napaječe 2x DN 800 podél trati ČD
- RPZ1 - rozvojová plocha pro umístění průmyslové zóny v lokalitě „Nad Barborou“
- RPZ3 - plocha pro umístění „Krajského integrovaného centra využívání komunálních odpadů“ s energetickým zdrojem v lokalitě v rámci areálu bývalého Dolu Barbora
- regionální ÚSES 163, 198, 170, 218, 199, 209, 135, 576, 577, 579, 619
- Zprůchodnění vodního toku Olše pro vodní živočichy od soutoku s Odrou po Stonávku

Výše uvedené záměry jsou do ÚP Karviná zapracovány a Změnou č. 3 respektovány.

Zohledněno je dále zařazení území statutárního města Karviné do rozvojové oblasti, do specifické oblasti a do oblastí specifických krajín a do jednotlivých specifických krajín:

- OB2 metropolitní rozvojová oblast Ostrava
- SOB4 specifická oblast republikového významu Karvinsko
- E-01 oblast specifických krajín Ostravské pánve (E) Ostrava - Karviná
- E-02 oblast specifických krajín Ostravské pánve (E) Niva Olše.
- F-06 oblast specifických krajín Beskydského podhůří (F) Třinec - Těšín
- přechodová pásma 64, 65 a 66

Úkoly pro územní plánování stanovené pro rozvojovou oblast a specifické krajiny jsou ÚP Karviná a návrhem Změny č. 3 respektovány. Je zachován pohledový obraz, dochované krajinné struktury a ostatní hodnoty specifické krajiny F-06. Zastavitelná plocha Z184 vymezená v ÚP Karviná, ve které díky Změně č. 3 lze umístit fotovoltaické elektrárny je vymezena v návaznosti na stávající výrobní areály.

AZÚR MSK jsou upřesněny územní podmínky koncepce ochrany a rozvoje pro vymezené přírodní, kulturní a civilizační hodnoty území. Na území statutárního města Karviné jsou mezi hodnoty území zařazeny:

- lázeňský areál v Karviné - Darkově, kvalitní prostředí ve spojení se zdroji přírodních minerálních vod
- funkční polycentrická sídelní struktura Ostravské aglomerace
- průmyslová oblast s rozvinutými technologickými systémy zaměřenými na těžbu a zpracování černého uhlí, hutnictví, strojírenství a chemický průmysl
- hustá a hierarchizovaná dopravní infrastruktura ve východní části území kraje - silniční a železniční síť včetně mezinárodního Letiště Ostrava (Letiště Leoše Janáčka)

ÚP Karviná jsou respektovány kritéria a podmínky pro rozhodování v územích vymezených hodnot, zejména pak požadavek na minimalizování vlivu na kvalitu prostředí a ochranu zdroje přírodních minerálních vod v lázních Karviná - Darkov. Změna č. 3 danou koncepcí nemění.

Krajský úřad prověřil Změnu č. 3 z hlediska souladu s APÚR ČR a AZÚR MSK a nemá k návrhu připomínky.

Závěr

Krajský úřad jako nadřízený orgán posoudil dle ust. § 55b odst. 4 stavebního zákona návrh Změny č. 3 Územního plánu Karviná z hlediska zajištění koordinace využívání území, zejména s ohledem na širší územní vztahy, souladu s APÚR ČR, a souladu s AZÚR MSK. Krajský úřad konstatuje, že z těchto hledisek neshledal nedostatky.

Upozornění

Vláda ČR dne 12. 7. 2021 schválila Aktualizaci č. 4 Politiky územního rozvoje ČR usnesením č. 618/2021. V současné době není Aktualizace č. 4 Politiky územního rozvoje ČR závazná, toto nastane až následující den po zveřejnění sdělení o schválení této aktualizace ve Sbírce zákonů v souladu s § 31 odst. 4 stavebního zákona, což se předpokládá na přelomu srpna/září 2021.

Dále byl zveřejněn koncept Úplného znění Politiky územního rozvoje ČR po zohlednění Aktualizace č. 4 s tím, že upozorňujeme, že tato aktualizace není nyní závazná.

Kompletní materiál projednaný vládou naleznete na internetových stránkách MMR:

Ministerstvo pro místní rozvoj ČR - Aktualizace č. 4 Politiky územního rozvoje České republiky (mmr.cz)
Konec citace.

Vypořádání stanoviska:

Stanovisko vzato na vědomí.

Odůvodnění:

Krajský úřad jako nadřízený orgán uplatnil souhlasné stanovisko bez připomínek.

* * * * *

Navazující stanovisko krajského úřadu podle § 55b odst. 4 stavebního zákona:

10. Krajský úřad Moravskoslezského kraje, odbor územního plánování a stavebního řádu (č.j. MSK 133431/2021 ze dne 09.11.2021)

Citace:

„Návrh změny č. 3 Územního plánu Karviná - navazující stanovisko

Vážení,

podáním doručeným dne 26. 10. 2021, jste požádali Krajský úřad Moravskoslezského kraje, odbor územního plánování a stavebního řádu (dále jen „krajský úřad“), o doplňující stanovisko k návrhu Změny č. 3 Územního plánu Karviná (dále jen „Změna č. 3“).

Dne 25. 8. 2021 vydal krajský úřad stanovisko č.j. MSK 99482/2021 k návrhu Změny č. 3, ve smyslu § 55 odst. 4 zákona č. 183/2006 Sb., o územním plánování a stavebním řádu (stavební zákon), ve znění pozdějších předpisů (dále jen „stavební zákon“). V uvedeném stanovisku krajský úřad konstatoval, že z hlediska koordinace využívání území s ohledem na širší územní vztahy, z hlediska souladu s Politikou územního rozvoje ČR, ve znění aktualizací č. 1, 2, 3 a 5, a také z hlediska souladu se Zásadami územního rozvoje Moravskoslezského kraje ve znění aktualizace č. 1 a 5 (dále také „AZÚR MSK“), nemá připomínky.

Dne 31. 8. 2021 bylo ve Sbírce zákonů zveřejněno Sdělení Ministerstva pro místní rozvoj o schválení Aktualizace č. 4 Politiky územního rozvoje České republiky. Od 1. září 2021 je Aktualizace č. 4 Politiky územního rozvoje ČR (dále jen „Aktualizace č. 4“) závazná pro pořizování a vydávání územního rozvojového plánu, zásad územního rozvoje, územních plánů, regulačních plánů a pro rozhodování v území, v souladu s § 31 odst. 4 stavebního zákona.

Dle rozsudku Nejvyššího správního soudu 2 Ao 6/2011 – 210 došlo ke změně podmínek, za kterých byla pořizovaná územně plánovací dokumentace posouzena nadřízeným orgánem územního plánování dle § 50 odst. 7 (resp. § 55b odst. 4) stavebního zákona. Územní plán lze dle § 54 odst. 2 stavebního zákona vydat až po ověření, že je v souladu krom jiného také s územně plánovací dokumentací vydanou krajem. Podle zmíněného rozsudku Nejvyššího správního soudu není takové

ověření souladu s nadřazenou dokumentací zastupitelstvem obce při vydání územního plánu dostačující, soulad je potřeba mít potvrzen také stanoviskem krajského úřadu.

Aktualizací č. 4 je dotčena jak textová, tak grafická část Politiky územního rozvoje ČR. Politika územního rozvoje ČR, ve znění aktualizací č. 1, 2, 3, 4 a 5 (dále jen „APÚR ČR“) vymezuje pro území města Karviné následující záměry:

- ŽD11 (původně C-E40b) - Trať úsek Dětmarovice–Karviná–Český Těšín.
- E22 plocha elektrické stanice 400/110 kV Dětmarovice včetně koridoru pro její zapojení do přenosové soustavy.
- čl. 185 požadavek na prověření možnosti umístění průmyslové zóny o velikosti cca 100 až 200 ha včetně prověření možnosti využití ploch brownfields v rámci specifické oblasti SOB4, případně rozvojové oblasti OB2.
- SD16 - Silnice I. třídy I/11, I/59, I/67, I/68 úsek Bohumín–Karviná–Havířov–Třanovice–Mosty u Jablunkova–hranice ČR/Slovensko (–Žilina).

Dále území města Karviná spadá do metropolitní rozvojové oblasti Ostrava OB2 a specifické oblasti Karvinsko SOB4 a vyplývají pro něj z APÚR ČR republikové priority.

Obsahem Změny č. 3 je úprava a doplnění textové části ÚP Karviná, umožňující realizaci fotovoltaické elektrárny na části zastavitelné plochy Z184, vymezené v platném územním plánu pro plochu výroby a skladování - drobná výroba (VD). Jedná se o úpravu textové části územního plánu, grafická část zůstává beze změny. Záměr SD16 byl Územním plánem Karviná v úseku Bohumín – Karviná zpřesněn plochou Z174 - plochy DS dopravní infrastruktury – silniční doprava, a s plochou Z184 není v kolizi. Změna č. 3 se dalších záměrů vyplývajících z APÚR ČR, které byly Aktualizací č. 4 upraveny, nedotýká.

Krajský úřad tak přistoupil k posouzení, zda je Změna č. 3 v souladu s aktualizovanými republikovými prioritami. Pro Změnu č. 3 je relevantní zejména čl. č. (14) - dílčí změna nemá negativní dopad na přírodní, civilizační i kulturní hodnoty území. Zastavitelná plocha Z184 vymezená v ÚP Karviná, ve které díky Změně č. 3 lze umístit fotovoltaické elektrárny, je vymezena v návaznosti na stávající výrobní areály.

Krajský úřad posoudil předložený návrh Změny č. 3 Územního plánu Karviná z hlediska souladu s Politikou územního rozvoje ČR, ve znění aktualizací č. 1, 2, 3, 4 a 5 a konstatuje, že nemá připomínky.

Upozornění

Krajský úřad požaduje doplnit do textové části odůvodnění Změny č. 3 do kapitoly „2. VYHODNOCENÍ SOULADU S POLITIKOU ÚZEMNÍHO ROZVOJE A ÚZEMNÍ PLÁNOVACÍ DOKUMENTACÍ VYDANOU KRAJEM“ vyhodnocení navrhované změny s ohledem na soulad s Aktualizací č. 4 Politiky územního rozvoje ČR a vyhodnocení souladu navrhované změny s Aktualizací č. 5 Zásad územního rozvoje Moravskoslezského kraje.

Krajský úřad upozorňuje v souladu s § 5 odst. 6 stavebního zákona na povinnost soustavně sledovat uplatňování územně plánovací dokumentace a vyhodnocovat ji. Dojde-li ke změně podmínek, na základě kterých byla vydána, vyplývá povinnost pořídit změnu příslušné dokumentace.“

Konec citace.

Vypořádání stanoviska:

Stanovisko vzato na vědomí. Do odůvodnění je dle upozornění krajského úřadu doplněno vyhodnocení souladu s platnou ZÚR a PÚR.

Odůvodnění:

Krajský úřad jako nadřízený orgán uplatnil souhlasné stanovisko bez připomínek.

7. ZPRÁVA O VYHODNOCENÍ VLIVŮ NA UDRŽITELNÝ ROZVOJ ÚZEMÍ OBSAHUJÍCÍ ZÁKLADNÍ INFORMACE O VÝSLEDKÁCH TOHOTO VYHODNOCENÍ VČETNĚ VÝSLEDKŮ VYHODNOCENÍ VLIVŮ NA ŽIVOTNÍ PROSTŘEDÍ

Požadavek na vyhodnocení vlivu na udržitelný rozvoj území nebyl uplatněn.

8. STANOVISKO KRAJSKÉHO ÚŘADU

Vyhodnocení vlivu změny č. 3 na životní prostředí nebylo požadováno, proto nebylo uplatněno stanovisko krajského úřadu podle § 50 odst. 5 stavebního zákona.

9. SDĚLENÍ, JAK BYLO STANOVISKO KRAJSKÉHO ÚŘADU ZOHLEDNĚNO

Dtto kap. 8. - stanovisko krajského úřadu podle § 50 odst. 5 stavebního zákona nebylo uplatněno.

10. KOMPLEXNÍ ZDŮVODNĚNÍ PŘIJATÉHO ŘEŠENÍ VČETNĚ VYBRANÉ VARIANTY

10.1. VYMEZENÍ ŘEŠENÉHO ÚZEMÍ, VYMEZENÍ ZASTAVĚNÉHO ÚZEMÍ (AKTUALIZACE)

Řešené území změny č. 3 je rámcově vymezeno v příloze č. 1 *Obsahu změny č. 3*. Změna č. 3 nemá dopad do grafické části, jedná se pouze o úpravu a doplnění textové části ÚP.

Vzhledem k charakteru změny č. 3 (jedná se pouze o úpravu a doplnění textové části ÚP) je aktualizace zastavěného území provedena v rámci souběžně probíhající změny č. 2.

10.2. ZÁKLADNÍ KONCEPCE ROZVOJE ÚZEMÍ OBCE, OCHRANY A ROZVOJE JEHO HODNOT

Základní koncepce rozvoje území, ochrany a rozvoje jeho hodnot, stanovené v platném ÚP, zůstávají zachovány.

10.3. URBANISTICKÁ KONCEPCE, VČETNĚ URBANISTICKÉ KOMPOZICE, VYMEZENÍ PLOCH S ROZDÍLNÝM ZPŮSOBEM VYUŽITÍ, VYMEZENÍ ZASTAVITELNÝCH PLOCH, PLOCH PŘESTAVBY A SYSTÉMU SÍDELNÍ ZELENĚ

10.3.1. URBANISTICKÁ KONCEPCE

Urbanistická koncepce, stanovená v platném ÚP, zůstává zachována. Změna č. 3 je řešena na základě požadavku uvedeného v *Obsahu změny č. 3*. Jedná se o umožnění realizace fotovoltaické elektrárny na části zastavitelné plochy (**Z184**), vymezené v platném ÚP pro plochu výroby a skladování - drobná výroba (**VD**), v lokalitě Bohumínská (část Staré Město). Změna č. 3 se týká pouze úpravy a doplnění textové části ÚP, bez dopadu do grafické části ÚP. V textové části ÚP jsou, v rámci dílčí změny **ZM3.01**, upraveny a doplněny podmínky pro zastavitelnou plochu (**Z184**), pro koncepci zásobování elektrickou energií a pro plochu výroby a skladování - drobná výroba (**VD**) tak, aby bylo umožněno realizovat fotovoltaickou elektrárnu na pozemcích parc. č. 455/2, 455/7, 455/8, 455/9, 455/10, 455/12, 455/13, 455/14 a 455/15 v k.ú. Staré Město u Karviné. Situování fotovoltaické elektrárny do této lokality je akceptovatelné, neboť pro záměr se využívá bývalý areál zahradnictví, předmětná část zastavitelné plochy (**Z184**) navazuje bezprostředně na zastavěné území a je umístěna v přímé vazbě na stávající průmyslovou zónu Staré Město. Realizace záměru v uvedené ploše nebude mít negativní dopad na přírodní, civilizační a kulturní hodnoty území a volnou krajinu.

10.3.2. VYMEZENÍ ZASTAVITELNÝCH PLOCH

Zastavitelné plochy, vymezené v platném ÚP zůstávají beze změny. Změnou č. 3 jsou upraveny a doplněny podmínky pro zastavitelnou plochu (**Z184**), vymezenou v platném ÚP, nové zastavitelné plochy nejsou vymezeny.

10.3.3. VYMEZENÍ PLOCH PŘESTAVBY

Plochy přestavby, vymezené v platném ÚP, zůstávají beze změny. Nové plochy přestavby nejsou v rámci změny č. 3 vymezeny.

10.3.4. VYMEZENÍ SYSTÉMU SÍDELNÍ ZELENĚ

Systém sídelní zeleně, vymezený v platném ÚP, zůstává beze změny.

10.4. KONCEPCE VEŘEJNÉ INFRASTRUKTURY VČETNĚ PODMÍNEK PRO JEJÍ UMÍSTOVÁNÍ, VYMEZENÍ PLOCH A KORIDORŮ PRO VEŘEJNOU INFRASTRUKTURU, VČETNĚ STANOVENÍ PODMÍNEK PRO JEJICH VYUŽITÍ

10.4.1. KONCEPCE DOPRAVNÍ INFRASTRUKTURY

Koncepce dopravní infrastruktury, stanovená v platném ÚP, zůstává beze změny.

10.4.2. KONCEPCE TECHNICKÉ INFRASTRUKTURY

Koncepce technické infrastruktury, stanovená v platném ÚP, zůstává zachována. V rámci dílčí změny **ZM3.01** je *koncepce zásobování elektrickou energií* doplněna o možnost realizace fotovoltaické elektrárny v rámci části zastavitelné plochy (**Z184**).

10.4.3. KONCEPCE ROZVOJE OBČANSKÉHO VYBAVENÍ

Koncepce rozvoje občanského vybavení, stanovená v platném ÚP, zůstává beze změny.

10.4.4. KONCEPCE ROZVOJE VEŘEJNÝCH PROSTRANSTVÍ

Koncepce rozvoje veřejných prostranství, stanovená v platném ÚP, zůstává beze změny.

10.5. KONCEPCE USPOŘÁDÁNÍ KRAJINY, VČETNĚ VYMEZENÍ PLOCH S ROZDÍLNÝM ZPŮSOBEM VYUŽITÍ, PLOCH ZMĚN V KRAJINĚ A STANOVENÍ PODMÍNEK PRO JEJICH VYUŽITÍ, ÚZEMNÍ SYSTÉM EKOLOGICKÉ STABILITY, PROSTUPNOST KRAJINY, PROTIEROZNÍ OPATŘENÍ, OCHRANA PŘED POVODNĚMI, REKREACE, DOBÝVÁNÍ LOŽISEK NEROSTNÝCH SUROVIN

Koncepce uspořádání krajiny, stanovená v platném ÚP, zůstává beze změny.

10.6. STANOVENÍ PODMÍNEK PRO VYUŽITÍ PLOCH S ROZDÍLNÝM ZPŮSOBEM VYUŽITÍ A STANOVENÍ PODMÍNEK PROSTOROVÉHO USPOŘÁDÁNÍ ZÁSTAVBY, VČETNĚ ZÁKLADNÍCH PODMÍNEK OCHRANY KRAJINNÉHO RÁZU

V rámci dílčí změny **ZM3.01** jsou upraveny a doplněny podmínky, stanovené v platném ÚP pro plochy výroby a skladování - drobná výroba (**VD**) tak, aby bylo umožněno realizovat fotovoltaickou elektrárnu na části zastavitelné plochy (**Z184**). Podmínky, stanovené v platném ÚP pro ostatní plochy s rozdílným způsobem využití, zůstávají beze změny.

Podmínky prostorového uspořádání, stanovené v platném ÚP, zůstávají beze změny.

10.7. VYMEZENÍ VEŘEJNĚ PROSPĚŠNÝCH STAVEB, VEŘEJNĚ PROSPĚŠNÝCH OPATŘENÍ, STAVEB A OPATŘENÍ K ZAJIŠŤOVÁNÍ OBRANY A BEZPEČNOSTI STÁTU A PLOCH PRO ASANACI, PRO KTERÉ LZE PRÁVA K POZEMKŮM A STAVBÁM VYVLASTNIT

Veřejně prospěšné stavby a veřejně prospěšná opatření, vymezené v platném ÚP, zůstávají beze změny.

10.8. VYMEZENÍ VEŘEJNĚ PROSPĚŠNÝCH STAVEB A VEŘEJNÝCH PROSTRANSTVÍ, PRO KTERÉ LZE UPLATNIT PŘEDKUPNÍ PRÁVO

Veřejně prospěšné stavby, pro které lze uplatnit předkupní právo, nejsou vymezeny.

10.9. STANOVENÍ KOMPENZAČNÍCH OPATŘENÍ

V rámci změny č. 3 nebyly stanoveny kompenzační opatření.

10.10. VYMEZENÍ PLOCH A KORIDORŮ ÚZEMNÍCH REZERV A STANOVENÍ MOŽNÉHO BUDOUCÍHO VYUŽITÍ, VČETNĚ PODMÍNEK PRO JEHO PROVĚŘENÍ

Plochy a koridory územních rezerv, vymezené v platném ÚP, zůstávají beze změny.

10.11. VYMEZENÍ PLOCH A KORIDORŮ, VE KTERÝCH JE ROZHODOVÁNÍ O ZMĚNÁCH V ÚZEMÍ PODMÍNĚNO ZPRACOVÁNÍM ÚZEMNÍ STUDIE

Vymezení ploch, ve kterých je rozhodování o změnách v území podmíněno zpracováním územní studie, zůstává beze změny.

10.12. VYMEZENÍ ARCHITEKTONICKY NEBO URBANISTICKY VÝZNAMNÝCH STAVEB

Vymezení architektonicky nebo urbanisticky významných staveb zůstává beze změny.

11. VYHODNOCENÍ ÚČELNÉHO VYUŽITÍ ZASTAVĚNÉHO ÚZEMÍ A VYHODNOCENÍ POTŘEBY VYMEZENÍ ZASTAVITELNÝCH PLOCH

VYHODNOCENÍ ÚČELNÉHO VYUŽITÍ ZASTAVĚNÉHO ÚZEMÍ

Změna č. 3 řeší pouze úpravu a doplnění textové části ÚP tak, aby byla umožněna realizace fotovoltaické elektrárny na části zastavitelné plochy (Z184), vymezené v platném ÚP pro plochu výroby a skladování - drobná výroba (VD). Účelné využití zastavěného území je primárně řešeno v platném ÚP, příp. v souběžně probíhající změně č. 2.

VYHODNOCENÍ POTŘEBY VYMEZENÍ ZASTAVITELNÝCH PLOCH

V rámci změny č. 3 nejsou vymezeny nové zastavitelné plochy.

12. VYHODNOCENÍ SPLNĚNÍ POŽADAVKŮ OBSAŽENÝCH V ROZHODNUTÍ ZASTUPITELSTVA OBCE O OBSAHU ZMĚNY ÚZEMNÍHO PLÁNU PORÍZOVANÉ ZKRÁCENÝM POSTUPEM

Změna č. 3 je zpracována na základě *Obsahu změny č. 3*. Požadavek na umožnění realizace fotovoltaické elektrárny na části zastavitelné plochy (Z184), vymezené v platném ÚP pro plochu výroby a skladování - drobná výroba (VD), byl splněn v rámci dílčí změny ZM3.01, úpravou a doplněním textové části ÚP.

13. VÝČET ZÁLEŽITOSTÍ NADMÍSTNÍHO VÝZNAMU, KTERÉ NEJSOU ŘEŠENY V ZÁSADÁCH ÚZEMNÍHO ROZVOJE, S ODŮVODNĚNÍM POTŘEBY JEJICH VYMEZENÍ

Změnou č. 3 nejsou vymezeny záležitosti nadmístního významu, které nejsou řešeny v ZÚR MSK, ve znění aktualizace č. 1.

14. VYHODNOCENÍ PŘEDPOKLÁDANÝCH DŮSLEDKŮ NAVRHOVANÉHO ŘEŠENÍ NA ZÁBOR PŮDNÍHO FONDU (ZPF A PUPFL)

14.1. VYHODNOCENÍ ZÁBORU ZEMĚDĚLSKÉHO PŮDNÍHO FONDU

Použitá metodika

Vyhodnocení předpokládaných důsledků na zemědělský půdní fond je provedeno ve smyslu zákona č. 334/1992 Sb., vyhlášky č. 271/2019 Ministerstva životního prostředí, kterou se stanovují postupy k zajištění ochrany zemědělského půdního fondu. Přiřazení jednotlivých tříd ochrany kódům BPEJ respektuje vyhlášku č. 48/2011 Sb.

Při vyhodnocení jednotlivých lokalit byla použita katastrální mapa za jednotlivé katastry. Kvalita zemědělské půdy byla určena dle podkladu BPEJ poskytnutých z územně analytických podkladů ORP Karviná.

Vyhodnocení jednotlivých dílčích změn

Tab. 1. Stručný přehled dílčích změn s dopadem do ZPF – stručná charakteristika a vyhodnocení dopadu do ZPF:

dílčí změna	popis	lokalizace	dopad do ZPF
ZM3.01	o úprava a doplnění textové části ÚP, umožňující realizaci fotovoltaické elektrárny na části zastavitelné plochy (Z184), vymezené v platném ÚP pro plochu výroby a skladování - drobná výroba (VD)	Staré Město, Bohumínská	NE jedná se o úpravu textové části

Na základě provedeného vyhodnocení dopadu řešení změny č. 3 do ZPF je zřejmé, že nejsou navrhovány žádné dílčí změny, které navyšují zábor ploch ZPF nebo mění využití území zastavitelných ploch takovým způsobem, že by bylo v rozporu s koncepcí stanovenou v platném územním plánu. Změna č. 3 tedy nemá dopad do ploch ZPF.

14.2. VYHODNOCENÍ ZÁBORU POZEMKŮ URČENÝCH K PLNĚNÍ FUNKCÍ LESA

Změnou č. 3 není navržen zábor PUPFL.

15. ROZHODNUTÍ O NÁMITKÁCH VČETNĚ JEJICH ODŮVODNĚNÍ

V rámci veřejného projednání byla uplatněna jedna námitka občana a jedna námitka oprávněného investora.

1. Renáta Ondrušová (ze dne 07.07.2021)

Citace:

„Textová část návrhu, bod 1.- „Vymezení zastavěného území-beze změn“ je v rozporu s § 58 , odst. 3) Stavebního zákona 183/2006 Sb. v platném znění – vymezení zastavěného území nutno změnou územního plánu aktualizovat.

Zdůvodnění, že aktualizace zastavěného území je provedena v rámci souběžně probíhající změny č. 2 nenahrazuje tuto zákonnou povinnost a navíc navrhovaný stav „beze změn“ je vztažen k nyní platnému ÚP města Karviné po vydání změny č. 1, (ze dne 29.04.2019) a v době změny č. 3 bude již neaktuální a neplatný.“

Vyhodnocení námítky: námitka se zamítá

Odůvodnění:

Vznesená námitka se týkala otázky aktualizace zastavěného území nikoliv přímo pozemků ve vlastnictví namítající, jež mohou být dotčeny návrhem. Návrhem jsou dotčeny pozemky ve vlastnictví navrhovatele změny č. 3, přičemž namítající není ani vlastníkem pozemků přímo sousedících. Přestože námitka nemá přímo náležitosti námítky podle ustanovení § 52 odst. 2 stavebního zákona, je o ní rozhodnuto v souladu s ustanovením § 55b odst. 7 stavebního zákona.

Řešené území změny č. 3 nemá dopad do grafické části, jedná se pouze o úpravu a doplnění textové části ÚP. Vzhledem k charakteru změny č. 3 (jedná se pouze o úpravu a doplnění textové části ÚP) je aktualizace zastavěného území prováděna v rámci souběžně probíhající změny č. 2, a to jak z ekonomických tak praktických důvodů souběžného pořizování změn územního plánu, a tím také shodného vymezení zastavěného území ve dvou souběžně pořizovaných změnách.

V ustanovení § 58 odst. 3 stavebního zákona je uvedeno, citace: „Zastavěné území se vymezuje v územním plánu a aktualizuje se jeho změnou.“

Z uvedeného ustanovení lze dovodit, že aktualizace zastavěného území se provádí v rámci pořizování změny územního plánu. V ustanovení ale není výslovně uvedeno, že aktualizace musí být provedena vždy v rámci každé změny. Tato praxe je v rámci pořizování běžná, a to s ohledem na souběžně probíhající změny územního plánu a dále z důvodu, že u dvou souběžně pořizovaných změn, jež mohou být rovněž vydány ve stejném nebo různém časovém období, by mohla nastat situace, že aktualizace zastavěného území, která je vázána k pozdějšímu datu předběhne vydáním změny územního plánu aktualizaci s datem starším.

Změna č. 3 je pořizována zkráceným postupem pořizování podle ustanovení § 55a a 55b stavebního zákona, přičemž zastupitelstvo rozhodlo o pořizení změny č. 3 územního plánu a o jejím obsahu, kterým bylo pouze prověření plochy Z184 pro využití jako fotovoltaická elektrárna.

Souběžné vymezování zastavěného území by důvodně mohlo vést k porušení principu ekonomie, tak aby nikomu nevznikaly zbytečné náklady, v souladu s ustanovením § 6 odst. 2 správního řádu.

Z výše uvedených důvodů se připomínka zamítá.

* * * * *

2. Ředitelství silnic a dálnic ČR (zn. RSD-341462/2021-2 ze dne 25.06.2021)

Citace:

„Karviná, okr. Karviná, kraj Moravskoslezský
Veřejné projednání návrhu změny č. 3 ÚP

Na základě oznámení o veřejném projednání návrhu změny č. 3 územního plánu Karviná sděluje Ředitelství silnic a dálnic ČR, majetkový správce dálnic a silnic I. třídy (oprávněný investitor) následující:

Předmětem návrhu změny č. 3 ÚP Karviná je pouze úprava textové části, konkrétně ZM3.01 – umožnění realizace fotovoltaické elektrárny na části zastavitelné plochy Z184.

Tato plocha se nachází mimo námi sledované silnice I/59 a I/67 i mimo jejich ochranné pásmo, 50 m od osy silnice na obě strany.

Vzhledem k výše uvedenému nemáme k návrhu změny č. 3 územního plánu Karviná námítky.“

Konec citace.

Rozhodnutí o námítce:

Námítka vzata na vědomí.

Odůvodnění:

Podle ustanovení § 52 odst. 2 stavebního zákona mohou oprávnění investoři uplatnit námítky proti návrhu. V rámci veřejného projednání sdělilo Ředitelství silnic a dálnic ČR, že proti návrhu nemá námitek. Z uvedeného důvodu byla námítka vzata na vědomí.

16. VYHODNOCENÍ PŘIPOMÍNEK

V rámci veřejného projednání o návrhu změny č. 3 Územního plánu Karviné, které se konalo dne 30.06.2021, nebyly uplatněny žádné připomínky.

TEXTOVÁ ČÁST ÚZEMNÍHO PLÁNU KARVINÉ S VYZNAČENÍM ZMĚN

Srovnávací text ÚP Karviná, s vyznačením změn provedených v rámci změny č. 3, je zpracován následujícím způsobem:

1. nově doplňovaný text je uveden **červeným písmem**,
2. zrušený text je uveden **přeškrtnutým modrým písmem**.

Vzhledem k malému rozsahu a charakteru změny č. 3 jsou ve srovnávacím textu uvedeny pouze části kapitol, ve kterých dochází k úpravám.

3.2. VYMEZENÍ ZASTAVITELNÝCH PLOCH

i.č.	způsob využití plochy	k.ú.	část města, lokalita	specifické podmínky využití ploch (tyto podmínky mají před ostatními podmínkami prioritu)
Z184	Plochy výroby a skladování – drobná výroba - VD	Staré Město u Karviné	Staré Město, Bohumínská	• na pozemcích parc. č. 455/2, 455/7, 455/8, 455/9, 455/10, 455/12, 455/13, 455/14 a 455/15 je přípustná realizace fotovoltaické elektrárny

4.2.5. Koncepce zásobování elektrickou energií

Jsou vymezeny:

- Plochy technické infrastruktury – T
- Koridory pro technickou infrastrukturu – KT

Koncepce zásobování elektrickou energií je v řešeném území stabilizována.

- řešit realizaci nového energetického zdroje (E2) v rámci navržené plochy přestavby P34
- pro zajištění výhledových potřeb dodávky využít výkonu stávajících trafostanic
- řešit realizaci rozvodny Staré Město – Nové Pole v rámci navržené plochy Z173
- novou rozvodnu Nové Pole napojit ze stávající sítě nadzemního vedení VVN
- řešit realizaci rozvodny Doly v rámci navržené plochy Z288
- novou rozvodnu Doly napojit ze stávající rozvodny Albrechtice, a to vyvedením nadzemního vedení VVN v koridoru KT3
- řešit spínací stanici Mizerov
- spínací stanici Mizerov napojit kabelovým vedením VN z rozvodny Petrovice v koridoru KT28
- řešit kabelizaci nadzemního vedení VN v částech města Hranice, Mizerov, Ráj
- napojit lokalitu Z296 novým vedením VN včetně trafostanice v koridoru KT7
- pro lokality bytových domů, rodinných domů většího rozsahu a plochy smíšené výrobní řešit samostatné trafostanice podrobnější dokumentací dle potřeby
- trasy podzemního kabelového vedení řešit přednostně v rámci ploch veřejných prostranství a ploch dopravní infrastruktury; trasy mimo umístit do koridorů v koridoru KT8, KT28, KT30
- síť nízkého napětí rozšířit a zahustit novými vývody v rámci ploch veřejných prostranství a ploch dopravní infrastruktury
- **fotovoltaická elektrárna je přípustná pouze v rámci části zastavitelné plochy Z184**

6.1. STANOVENÍ PODMÍNEK PRO VYUŽITÍ PLOCH S ROZDÍLNÝM ZPŮSOBEM VYUŽITÍ, STANOVENÍ PODMÍNEK PROSTOROVÉHO USPOŘÁDÁNÍ

PLOCHY VÝROBY A SKLADOVÁNÍ – DROBNÁ VÝROBA – VD	
<i>Hlavní využití</i>	Stavby pro výrobu a skladování netovárního charakteru.
<i>Přípustné využití</i>	<ul style="list-style-type: none"> – drobná výroba – skladování pro potřeby drobné výroby – ostatní služby – čerpací stanice pohonných hmot a plnicí stanice LPG, STK – autosalón – malé sběrné dvory – sběrna surovin – komunitní kompostárna v ploše Z301 – související dopravní a technická infrastruktura – parkovací a odstavná stání pro osobní automobily – stavby pro obchod – autobazar – stavební dvůr – prodejní sklad – areál pro stavební výrobu – betonárka – sídelní zeleň – stavba pro velkoobchod, diskontní prodejny – stavba pro obchod, služby, ubytování, stravování a administrativu – stavba pro vědu a výzkum – stavba garáží – autoservis – pneuservis – autobazar – myčka aut – sběrný dvůr (třídící dvory a sběrna surovin - skladování a třídění sběrných surovin) – stavby sítí a zařízení technické infrastruktury a přípojek na technickou infrastrukturu
<i>Nepřípustné využití</i>	<ul style="list-style-type: none"> – všechny stavby a zařízení, které nesouvisejí s hlavním využitím, např.: <ul style="list-style-type: none"> – stavba pro bydlení – stavba pro rodinnou rekreaci – stavba a zařízení občanského vybavení vyjma závodních zařízení – fotovoltaické elektrárny, vyjma fotovoltaické elektrárny sloužící pouze pro potřeby stavby, na které je umístěna umístění v části zastavitelné plochy Z184 – větrná elektrárna – stavba ubytovacího zařízení – autovrakoviště – stavba pro těžký průmysl – stavba pro zemědělství – provozy – logistika
<i>Podmínečně přípustné využití</i>	<ul style="list-style-type: none"> – lehký průmysl – parkovací a odstavná stání a garáže pro nákladní automobily a autobusy a pro přívěsy těchto nákladních vozidel, vše za podmínky, že negativní vlivy nepřekročí hranici ploch VD a příjezd navazuje na plochy dopravní infrastruktury DS – závodní zařízení za podmínky splnění hygienických limitů – fotovoltaická elektrárna sloužící pouze pro potřeby stavby, na které je umístěna za podmínky umístění pouze v části zastavitelné plochy Z184 (na pozemcích parc. č. 455/2, 455/7, 455/8, 455/9, 455/10, 455/12, 455/13, 455/14 a 455/15) – fotovoltaické panely, solární panely sloužící pouze pro potřeby stavby, na které jsou umístěny

PLOCHY VÝROBY A SKLADOVÁNÍ – DROBNÁ VÝROBA – VD	
<i>Podmínky prostorového uspořádání</i>	výšková regulace zástavby: <u>stabilizované plochy</u> <ul style="list-style-type: none">zachovat stávající výškovou hladinu zástavby <u>plochy změn</u> <ul style="list-style-type: none">plocha P2 v k.ú. Karviná-město (část města Hranice) – 4 NPplocha Z184, Z301 v k.ú. Staré Město u Karviné – 4 NPplocha Z296 v k.ú. Louky nad Olší – 3 NPplocha P20 v k.ú. Karviná-město - 5 NP+
<i>Další podmínky</i>	<ul style="list-style-type: none">Respektovat specifické podmínky v případě, že jsou pro rozvojové plochy definované v kap. 3.2. nebo 3.3.Respektovat obecné podmínky prostorového uspořádání a ochrany krajinného rázu definované v kap. 6.2.Respektovat požadavky stanovené v kap. 6.1., odst. ochrana zdravých životních podmínek.

Příloha

Příloha č. 1 k usnesení

ZÁKLADNÍ LISTINA **komunitního plánování sociálních** **a návazných služeb na území města Karviné**

čl. I. **ÚVODNÍ USTANOVENÍ**

1. Základní listina komunitního plánování sociálních a návazných služeb na území města Karviné slouží k vymezení pravidel a principů, kterými se proces komunitního plánování sociálních a návazných služeb (dále jen KPSS) řídí.
2. Základní listina je veřejný dokument, ke kterému se závazně hlásí všichni účastníci procesu KPSS.
3. Město Karviná využívá metodu komunitního plánování při plánování sociálních a návazných služeb od roku 2002, zahájení procesu KPSS bylo schváleno usnesením Zastupitelstva města Karviné č. 1225 ze dne 17.09.2002.

čl. II. **VYMEZENÍ ZÁKLADNÍCH POJMŮ**

1. Komunitní plánování

Komunitní plánování je metoda, prostřednictvím níž je plánován rozvoj a udržitelnost sociálních a návazných služeb pro občany žijící na území města Karviné, kteří mohou být v důsledku své životní situace znevýhodněni. Touto metodou lze otevřeně plánovat sociální a návazné služby tak, aby odpovídaly skutečným potřebám těchto občanů. Je to otevřený, opakující se proces zjišťování potřeb, hledání dostupných zdrojů a zároveň zajištění, aby finanční prostředky na budování a provozování sítě sociálních služeb byly vynakládány efektivně.

2. Působnost komunitního plánování

Komunitní plánování zajišťuje potřeby občanů, žijících na území města Karviné.

3. Sociální služby

Sociálními službami, obecně definovanými v zákoně č. 108/2006 Sb., o sociálních službách, ve znění pozdějších předpisů, se rozumí činnost nebo soubor činností, zajišťujících pomoc a podporu osobám za účelem sociálního začlenění nebo prevence sociálního vyloučení. Rozsah a forma pomoci musí zachovávat lidskou důstojnost, dbát na dodržování základních lidských práv a svobod, působit na osoby aktivně, posilovat a motivovat je k činnostem, které neprodlužují nebo nezhoršují jejich nepříznivou sociální situaci. Pomoc musí vycházet z potřeb osob, kterým je určena, působit v jejich zájmu, podporovat rozvoj samostatnosti a zabraňovat sociálnímu vyloučení.

4. Návazné služby

Jedná se o podpůrné činnosti, které nejsou sociální službou dle zákona, ale sociální služby vhodně doplňují a jsou s nimi provázány. Mohou být poskytovány celoročně nebo také nárázově v určitém období.

5. Účastníci komunitního plánování na územní města Karviné

Proces plánování je založen na principu partnerství a spolupráce v rámci komunity, která je vymezena politiky, odborníky, uživateli a veřejností. Souhrnně jsou účastníci označováni jako zadavatelé, poskytovatelé a uživatelé (triáda).

Zadavatel - město Karviná, je odpovědný za zajištění sociálních služeb na příslušném území. Vstupuje do procesu jako aktivní účastník, má nejvýznamnější roli zejména ve vztahu k financování sociálních služeb, schvaluje výše finančních podpor, které jsou odvislé od dostupných finančních prostředků města, určuje směr rozvoje sociálních a návazných služeb ve městě. Proto podpora procesu komunitního plánování ze strany obce a jejich politických reprezentantů představuje nezákladnější podmínku pro jeho uskutečňování.

Poskytovatel je ten, kdo služby poskytuje, a to bez ohledu na zřizovatele. Je odborníkem pro jednotlivé cílové skupiny, realizuje konkrétní sociální a návazné služby, přičemž je zdůrazňováno, stejně jako u zadavatele a uživatele, jejich rovné postavení v rámci procesu komunitního plánování.

Uživatel je

- občan města Karviné, který aktivně služby využívá, protože se ocitl v nepříznivé, tíživé životní situaci, kterou není schopen zvládat vlastními silami, či s podporou zdrojů v jeho přirozeném prostředí. Je označován za nejdůležitějšího účastníka KPSS a od jeho potřeb by se měl proces plánování odvíjet.
- potenciální zájemce, kterému nejsou sociální služby, jejich fungování a poskytování lhostejné a je schopen aktivně přispět k vytvoření plánu nebo k jeho realizaci.
- jiná osoba z řad zaměstnanců města, organizací a veřejných institucí, navazujících na systém sociálních služeb (např. nemocnice, úřad práce, policie apod.), která přináší informace o potřebách občanů města a podílí se na jejich řešení.

6. Garant procesu KPSS

Garantem procesu KPSS je Odbor sociální, oddělení sociálního plánování a podpory Magistrátu města Karviné, který zprostředkovává tok informací mezi volenými orgány města, řídicí skupinou a dalšími subjekty procesu KPSS, připravuje materiály pro volené orgány související s KPSS.

7. Fáze komunitního plánování sociálních služeb

Přípravná fáze - s čím je třeba začít (vytvoření podmínek obecného charakteru - politická podpora, organizační a personální zajištění, financování apod.) a doplňkové činnosti (informační toky, vzdělávání, medializace apod.), vytvoření řídicí struktury pro KPSS (zapojení účastníků, stanovení pravidel jednání).

Analyticko-popisná fáze - porozumění problémům v komunitě (představení cílů, zájmů a potřeb účastníků, vytvoření mechanismů pro aktivní spoluúčast veřejnosti, provedení analýzy potřeb a zhodnocení existujících zdrojů, SWOT analýza, nastínění nových trendů pro rozvoj sociálních služeb).

Plánovací fáze - návrh rozvoje sociálních služeb (směr, kterým se budou sociální služby ubírat, cíle, překážky, zdroje, strategie rozvoje sociálních služeb, plány postupných kroků a úkolů k dosažení stanovených priorit a opatření).

Implementační fáze - od plánování k provádění (uskutečňování plánů, informování veřejnosti, vyhledávání a zapojování nových partnerů, aktualizace a vyhodnocování).

Čl. III PRINCIPY KPSS

1. Bez dohody není KPSS

Komunitní plán je svého druhu smlouva, ve které se (zpravidla) tři strany, tj. uživatelé, poskytovatelé a zadavatelé navzájem zavazují ke spolupráci a součinnosti. Svobodný a informovaný souhlas musí být výsledkem svobodné rozpravy. Dohoda musí být nejen o záměrech a cílech, ale také o způsobu a postupu realizace odsouhlasených aktivit.

2. Bez veřejnosti není KPSS

Při plánování sociálních a návazných služeb jsou uživatelé a veřejnost rovnocennými partnery a dochází k posilování jejich aktivního zapojení.

3. Posílení principů občanské společnosti

Každý má právo starat se o věci veřejné. KPSS propojuje aktivity a potřeby občanů s rozhodováním samosprávy.

4. Vše je veřejné

KPSS se zabývá věcmi veřejnými. Informace o dění v komunitním plánování jsou veřejně dostupné. O otevřených jednáních pracovních skupin je veřejnost předem informována. Informace o výstupech komunitního plánování jsou zveřejněny na webových stránkách města.

5. Svoboda a rovnost

Každý ve skupině má právo se vyjádřit. Je legitimní mluvit za sebe samotného i bez pověření, funkce či mandátu uděleného zájmovou skupinou. Nikdo nesmí být vylučován a diskriminován.

6. Legitimita

Legitimitu sociálním a návazným službám dávají potřeby a přání uživatelů (či budoucích uživatelů - tj. veřejnosti). Uživatelům je nutné vytvářet podmínky, aby mohli vyslovovat svá přání a potřeby a tam, kde to jde, i sami hledat řešení.

Čl. IV CÍLE KPSS

1. Cílem KPSS města Karviné je zajistit občanům dostupné sociální a návazné služby, které reagují na potřeby občanů a přispívají ke zlepšení kvality jejich života.
2. Zajistit, aby finanční prostředky na budování a provozování sítě sociálních služeb byly vynakládány efektivně a dle skutečných potřeb místních občanů.
3. Zvýšit participaci uživatelů a veřejnosti na rozvoji sociálních služeb.

Čl. V PROCES A ORGANIZAČNÍ STRUKTURA KPSS

1. Proces KPSS

Proces KPSS vyplývá z ustanovení § 94 zákona č. 108/2006 Sb., o sociálních službách, ve znění pozdějších předpisů. Realizace procesu komunitního plánování je jedním z nástrojů naplnění § 35, odst. 2 zákona č. 128/2000 Sb., o obcích, ve znění pozdějších předpisů, který uvádí, že „obec v samostatné působnosti ve svém územním obvodu dále pečuje v souladu s místními předpoklady a s místními zvyklostmi o vytváření podmínek pro rozvoj sociální péče a pro uspokojování potřeb svých občanů“.

Zákon o sociálních službách vymezuje dále pojem střednědobý plán rozvoje sociálních služeb, kde uvádí, že se jedná o strategický dokument obce nebo kraje, který je výsledkem aktivního zjišťování potřeb osob na území obce nebo kraje a hledání způsobů jejich uspokojování s využitím dostupných zdrojů.

2. Cyklické opakování

Proces komunitního plánování je cyklický, nekončí schválením komunitního plánu, nýbrž pokračuje realizační fází a přípravou nového dokumentu pro další období.

3. Organizační struktura plánování

a) Zastupitelstvo a Rada města Karviné

Zastupitelstvo a rada města schvalují v konečné fázi Komunitní plán sociálních a návazných služeb na území města Karviné, schvalují změny v síti sociálních a návazných služeb v kontextu schváleného komunitního plánu. Rada města schvaluje aktualizaci základní listiny.

b) Komise sociální

Komise sociální je iniciativním a poradním orgánem rady města. Navrhuje a doporučuje k projednání radě města materiály týkající se plánování a rozvoje sociálních a návazných služeb na území města. Sleduje a hodnotí rozvoj a úroveň sociálních a návazných služeb na území města, spolupracuje se sdruženími a organizacemi působícími v sociální oblasti a se všemi organizacemi a skupinami, které se zabývají humanitární činností. Komise podporuje rozvoj sociálních a návazných služeb vycházejících z komunitního plánu v zájmu zachování optimální sítě potřebných služeb, identifikuje potřeby sociálních a návazných služeb v rámci území, tj. vytváření sítě sociálních a návazných služeb.

c) Řídící skupina

Řídící skupina je poradním uskupením náměstka pro sociální oblast, vedoucí Odboru sociálního a komise sociální. Zpracovává výstupy a podněty z jednání pracovních skupin. Je zodpovědná za nastavení procesu plánování sociálních a návazných služeb, předkládá stanoviska a výstupy procesu komunitního plánování Komisi sociální a orgánům města. Konkrétní činnosti Řídící skupiny upravuje jednací řád Řídící skupiny.

d) Koordinátor

Koordinátor je pracovníkem Odboru sociálního. Zodpovídá za průběh, realizaci a výstupy procesu KPSS. Koordinuje činnosti spojené s plánováním, svolává schůzky pracovních skupin, Řídící skupiny, zpracovává výstupy, zajišťuje informovanost všech členů. Monitoruje situace v oblasti sociálních služeb, spolupracuje se všemi subjekty. Je členem Řídící skupiny bez hlasovacího práva.

e) Pracovní skupiny

Pracovní skupiny jsou základním článkem KPSS a jsou tvořeny poskytovateli, zadavateli a uživateli. Pracovní skupiny jsou členěny dle cílových skupin. Zodpovídají za definici konkrétních problémů, formulují strategické cíle, navrhují priority a opatření k jejich naplnění. Konkrétní činnosti pracovní skupiny upravuje jednací řád pracovních skupin.

čl. VI

PROCES SCHVALOVÁNÍ ZÁKLADNÍ LISTINY

1. Základní listinu KPSS, včetně jejích aktualizací, schvaluje Rada města Karviné, po projednání Řídící skupinou a na základě doporučení Komise sociální.
2. Základní listina KPSS může být kdykoliv v procesu KPSS aktualizována. Návrh změn, včetně zdůvodnění, může podat kterýkoli účastník tohoto procesu.
3. Změny a doplnění jsou předávány k projednání v Řídící skupině a ve všech pracovních skupinách. Jejich případné zapracování či nezapracování projednává Komise sociální na návrh Řídící skupiny.

čl. VII

ZÁVĚREČNÉ USTANOVENÍ

Základní listina KPSS byla projednána a schválena Radou města Karviné na .. jednání dne, usnesením č.

Příloha

Příloha č. 1 k usnesení

DODATEK č. 1

ke Smlouvě o závazku veřejné služby a vyrovnávací platbě za jeho výkon
(evidenční č. 07999/2020/SOC)

I. SMLUVNÍ STRANY

1. Moravskoslezský kraj

se sídlem: 28. října 117, 702 18 Ostrava
zastoupen:

IČO: 70890692
DIČ: CZ70890692
bankovní spojení: UniCredit Bank Czech Republic and Slovakia, a.s.
číslo účtu: 1002342594/2700

(dále jen „Kraj“)

a

2. Sociální služby Karviná, příspěvková organizace

se sídlem: Sokolovská 1761/36, Nové Město, 735 06 Karviná
zastoupená: Mgr. Blankou Dadokovou, ředitelkou
IČO: 70997136

(dále jen „příjemce“)

II.

Základní ustanovení, změna smlouvy

- Smluvní strany uzavřely dne 19. 11. 2020 Smlouvu o závazku veřejné služby a vyrovnávací platbě za jeho výkon, ev. č. 07999/2020/SOC (dále jen „Smlouva“).
- Z důvodu potřeby změny rozsahu činností realizovaných v režimu závazku veřejné služby se smluvní strany dohodly na následující změně smlouvy:
V Příloze č. I Smlouvy se ke dni 31. 12. 2021 vypouští sociální služba azylové domy, ID 4625034, neboť bude součástí Krajské sítě sociálních služeb v Moravskoslezském kraji schválené Moravskoslezským krajem dle Střednědobého plánu rozvoje sociálních služeb v Moravskoslezském kraji na léta 2021–2023 (dále jen „Krajské sítě“) do 31. 12. 2021. Změny jsou promítnuty do Přílohy č. I tohoto dodatku.
- V příloze č. I Smlouvy, která je nedílnou součástí tohoto dodatku, jsou uvedeny všechny sociální služby, které jsou pověřeny závazkem veřejné služby dle Smlouvy ve znění pozdějších dodatků.

III.

Závěrečná ustanovení

- Ustanovení smlouvy tímto dodatkem neupravená zůstávají v platnosti beze změny.
- Tento dodatek je vyhotoven ve třech stejnopisech s platností originálu, z nichž dva obdrží Kraj a jeden příjemce.
- Smluvní strany shodně prohlašují, že si dodatek před jeho podpisem přečetly, že byl uzavřen po vzájemném projednání podle jejich pravé a svobodné vůle, určitě, vážně a srozumitelně a že se dohodly na celém jeho obsahu, což stvrzují svými podpisy.

1

Klasifikace informací: Veřejné

4. Tento dodatek nabývá platnosti a účinnosti dnem, kdy vyjádření souhlasu s obsahem návrhu dojde druhé smluvní straně, nestanoví-li zákon č. 340/2015 Sb., o zvláštních podmínkách účinnosti některých smluv, uveřejňování těchto smluv a o registru smluv (zákon o registru smluv), ve znění pozdějších předpisů (dále jen „zákon o registru smluv“), jinak. V takovém případě nabývá dodatek účinnosti dnem jeho uveřejnění v registru smluv.
5. Smluvní strany se dohodly, že pokud se na tento dodatek vztahuje povinnost uveřejnění v registru smluv ve smyslu zákona o registru smluv, provede uveřejnění v souladu se zákonem Moravskoslezský kraj.
6. V případě, že tento dodatek nebude uveřejněn dle předchozího odstavce, bere příjemce na vědomí a výslovně souhlasí s tím, že dodatek včetně příloh a původní smlouvy bude zveřejněn na oficiálních webových stránkách Moravskoslezského kraje. Dodatek bude zveřejněn po anonymizaci provedené v souladu s předpisy na ochranu osobních údajů, zejména v souladu s Nařízením Evropského parlamentu a Rady (EU) 2016/679 ze dne 27. dubna 2016 o ochraně fyzických osob v souvislosti se zpracováním osobních údajů a o volném pohybu těchto údajů a o zrušení směrnice 95/46/ES (obecné nařízení o ochraně osobních údajů).
7. Osobní údaje obsažené v tomto dodatku budou Moravskoslezským krajem zpracovávány pouze pro účely plnění práv a povinností vyplývajících ze Smlouvy; k jiným účelům nebudou tyto osobní údaje Moravskoslezským krajem použity. Moravskoslezský kraj při zpracovávání osobních údajů dodržuje platné právní předpisy. Podrobné informace o ochraně osobních údajů jsou uvedeny na oficiálních webových stránkách Moravskoslezského kraje www.msk.cz.
8. Doložka platnosti právního jednání dle § 23 zákona č. 129/2000 Sb., o krajích (krajské zřízení), ve znění pozdějších předpisů:
O uzavření tohoto dodatku rozhodlo zastupitelstvo kraje svým usnesením ze dne 16. 12. 2021.

V Ostravě dne

V dne

.....
za Kraj

.....
za příjemce
Mgr. Blanka Dadoková
ředitelka

**Příloha č. 1: Podrobný popis činnosti příjemce, které budou realizovány v režimu závazku veřejné služby
Činnosti příjemce**

Druh služby	Identifikátor služby	Parametry služby
odborné sociální poradenství	5270713	dle Krajské sítě sociálních služeb v Moravskoslezském kraji
dení stacionáře	5502147	dle Krajské sítě sociálních služeb v Moravskoslezském kraji
pečovatelská služba	6774354	dle Krajské sítě sociálních služeb v Moravskoslezském kraji
chráněné bydlení	7497274	dle Krajské sítě sociálních služeb v Moravskoslezském kraji
terénní programy	8205960	dle Krajské sítě sociálních služeb v Moravskoslezském kraji
odlehčovací služby	8746674	dle Krajské sítě sociálních služeb v Moravskoslezském kraji
centra denních služeb	8997193	dle Krajské sítě sociálních služeb v Moravskoslezském kraji
osobní asistence	9628599	dle Krajské sítě sociálních služeb v Moravskoslezském kraji

Příloha

Příloha č. 1 k usnesení

DODATEK č. 2

ke smlouvě o poskytnutí dotace z rozpočtu Moravskoslezského kraje

(evidenční č. 01186/2021/SOC)

I.

SMLUVNÍ STRANY

1. Moravskoslezský kraj

se sídlem: 28. října 117, 702 18 Ostrava
zastoupen:
IČO: 70890692
DIČ: CZ70890692
bankovní spojení: UniCredit Bank Czech Republic and Slovakia, a. s., č. ú.: 1002342594/2700

(dále jen „poskytovatel“)

a

2. Sociální služby Karviná, příspěvková organizace

se sídlem: Sokolovská 1761/36, Nové Město, 735 06 Karviná 6
zastoupena: Mgr. Blankou Dadokovou, ředitelkou
IČO: 70997136
DIČ: CZ70997136
bankovní spojení: Československá obchodní banka, a. s., č. ú. 288906679/0300

(dále jen „příjemce“)

se dohodly na této změně smlouvy o poskytnutí dotace z rozpočtu Moravskoslezského kraje č. 01186/2021/SOC, uzavřené mezi smluvními stranami dne 18. 5. 2021 /dále jen „smlouva“):

1. V Čl. VII. odst. 2 smlouvy se částka maximální výše oprávněných provozních nákladů „Kč 49.437.000,-- (slovy čtyřicetdevětmilionůčtyřístabřicetšedtisíc korun českých)“ nahrazuje částkou „Kč 50.264.000,-- (slovy padesátmilionůdvěstěšedesátčtyřtisíc korun českých)“.
2. Příloha č. 1 smlouvy s názvem „Seznam podpořených služeb“ se nahrazuje novým zněním dle přílohy č. 1 tohoto dodatku. V příloze jsou uvedeny všechny služby, které jsou podpořeny dle Smlouvy ve znění pozdějších dodatků.

II.

1. Ustanovení smlouvy tímto dodatkem neupravená zůstávají v platnosti beze změny.
2. Tento dodatek je vyhotoven ve třech stejnopisech s platností originálu, podepsaných oprávněnými zástupci stran, přičemž dva obdrží poskytovatel a jeden příjemce.
3. Nedílnou součástí tohoto dodatku je Příloha č. 1 Seznam podpořených služeb.
4. Smluvní strany prohlašují, že osoby podepisující tento dodatek jsou k tomuto jednání oprávněny.
5. Tento dodatek nabývá platnosti a účinnosti dnem, kdy vyjádření souhlasu s obsahem návrhu dojde druhé smluvní straně, pokud zákon č. 340/2015 Sb., o zvláštních podmínkách účinnosti některých smluv, uveřejňování těchto smluv a o registru smluv (zákon o registru smluv), ve znění pozdějších

Klasifikace informací: Veřejné

předpisů, nestanoví jinak. V takovém případě nabývá dodatek účinnosti uveřejněním v registru smluv.

6. Smluvní strany se dohodly, že pokud se na tuto smlouvu vztahuje povinnost uveřejnění v registru smluv ve smyslu zákona č. 340/2015 Sb., o zvláštních podmínkách účinnosti některých smluv, uveřejňování těchto smluv a o registru smluv (zákon o registru smluv), ve znění pozdějších předpisů, provede uveřejnění v souladu se zákonem poskytovatel.
7. V případě, kdy nebude tento dodatek uveřejněn dle předchozího odstavce, bere příjemce na vědomí a výslovně souhlasí s tím, že dodatek bude zveřejněn na oficiálních webových stránkách Moravskoslezského kraje. Dodatek bude zveřejněn po anonymizaci provedené v souladu s platnými právními předpisy.
8. Smluvní strany shodně prohlašují, že si dodatek před jeho podpisem přečetly, že byl uzavřen po vzájemném projednání podle jejich pravé a svobodné vůle, určitě, vážně a srozumitelně a že se dohodly o celém jeho obsahu, což stvrzují svými podpisy.
9. Osobní údaje obsažené v tomto dodatku budou Moravskoslezským krajem zpracovávány pouze pro účely plnění práv a povinností vyplývajících ze Smlouvy; k jiným účelům nebudou tyto osobní údaje Moravskoslezským krajem použity. Moravskoslezský kraj při zpracování osobních údajů dodržuje platné právní předpisy. Podrobné informace o ochraně osobních údajů jsou uvedeny na oficiálních webových stránkách Moravskoslezského kraje www.msk.cz
10. Doložka platnosti právního jednání dle § 23 zákona č. 129/2000 Sb., o krajích (krajské zřízení), ve znění pozdějších předpisů:

O uzavření tohoto dodatku rozhodla rada kraje svým usnesením č. 31/2140 ze dne 29. 11. 2021.

V Ostravě dne

V dne

.....
za poskytovatele

.....
za příjemce
Mgr. Blanka Dadoková
ředitelka

Příloha č. 1 dodatku

Příloha č. 1 Smlouvy o poskytnutí dotace

Seznam podpořených služeb

Příjemce: Sociální služby Karviná, příspěvková organizace

IČO: 70997136

1.	2.	3.	4.			5.	
			Poskytnutí dotace MŠK na základě Smlouvy o poskytnutí dotace (v Kč)			Nákladové limity (v Kč)	
Název sociální služby	Registrace číslo sociální služby	Maximální výše oprávněných provozních nákladů (v Kč)	celkem	z toho minimální částka na platy, mzdy a jejich navýšení	z toho minimální částka účelově určená dle čl. I bodu 1 dodatku č. 1 k ROZHODNUTÍ č. 1 *)	osobní náklady	provozní náklady
Odkomné sociální poradenství	5270713	1 179 000	305 000	27 000	9 000	335 000	0
Denní stacionář	5502147	10 971 000	2 336 000	203 000	52 000	2 504 000	0
Pedevatecká služba	6774354	17 592 000	3 249 000	277 000	108 000	3 648 000	0
Býč chráňáňného bydlení	7497274	1 388 000	395 000	35 000	9 000	431 000	0
Terénní programy	8205960	3 240 000	796 000	68 000	28 000	877 000	0
Odehňkové služby	8746674	4 055 000	1 139 000	94 000	59 000	1 436 000	0
Centrum denních služeb pro osoby ve středním a vyšším věku se zdravotním postižením	8997193	2 545 000	561 000	48 000	22 000	624 000	0
Asistenční služba	9628599	9 294 000	2 245 000	193 000	63 000	2 451 000	0
Celkem za příjemce		50 264 000	11 026 000	945 000	350 000	12 306 000	0

*) Finanční prostředky jsou určeny na krytí personálních nákladů vzniklých v souvislosti s navýšením platů a mezd od 1.1.2021 dle nařízení vlády č. 603/2020 Sp., kterým se mění nařízení vlády č. 341/2017 Sp., o platových poměrech zaměstnanců ve veřejných službách a správě, ve znění pozdějších předpisů, a také na krytí personálních výdajů v souvislosti s realizací mimořádného dodatečného titulu na odměny pro zaměstnance v sociálních službách.

I.

Předmět smlouvy

Smluvní strany se dohodly, že zhotovitel na základě této smlouvy provede implantaci mikročipů ve smyslu příslušných právních předpisů psům, kteří jsou evidováni Magistrátem města Karviné, a to po předložení potvrzení o přihlášení psa na Magistrátu města Karviné a po podpisu žádosti o poskytnutí daru dle přílohy č.2 k této smlouvě vlastníkem psa. Zhotovitel se zavazuje zajistit podpis žádosti o poskytnutí daru dle přílohy č. 2 k této smlouvě vlastníkem psa a podepsanou žádost předat objednateli současně s fakturou. Smluvní strany se dohodly, že nepodepíše-li osoba žádost o poskytnutí daru dle přílohy č. 2 k této smlouvě nebo nepředloží-li potvrzení o přihlášení psa na Magistrátu města Karviné, nebude čipování psa předmětem této smlouvy. Implantaci mikročipu provede zhotovitel v místě Karviná.

Současně zhotovitel provede registraci do registrační karty v národním registru majitelů zvířat.

Předmětem této smlouvy je rovněž předávání dat zhotovitelem k evidenci Magistrátu města Karviné, Odboru komunálních služeb, formou předání registračních karet (popř. import-export dat).

Smluvní strany se dohodly, že zhotovitel na základě této smlouvy provede rovněž implantaci mikročipů ve smyslu příslušných právních předpisů toulavým a opuštěným psům v útulku na adrese Brožíkova II., Karviná – Lázně Darkov 735 03.

Dále bude zhotovitel provádět úkony související s ošetřením bezprizorních zvířat uvedené v příloze č. 1 této smlouvy nazvané „Ceník“ a kastraci bezprizorních koček, kocourů a čipování psů dle cenové nabídky, která je přílohou této smlouvy. Cena zahrnuje kastraci včetně klinického vyšetření, narkózy a antibiotické clony.

II.

Cena

Smluvní strany se dohodly, že za očipování jednoho psa bude zhotovitelem, který tento úkon provede, účtováno 455,- Kč bez DPH. K ceně bez DPH bude připočteno DPH ve výši dle právních předpisů.

Tato dohodnutá cena zahrnuje hodnotu mikročipu, jeho implantaci, provedení registrace, cestovné, jakož i náklady spojené s předáním dat k evidenci Magistrátu města Karviné včetně tisku žádosti o poskytnutí daru.

Smluvní strany se dále dohodly, že za úkony související s ošetřením bezprizorních zvířat a za kastraci bezprizorních koček, kocourů bude zhotovitel fakturovat objednateli cenu dle přílohy č. 1 této smlouvy, nazvané „Ceník“.

III.

Fakturace

Smluvní strany se dohodly, že jednotlivé platby za provedené úkony, vymezené v předmětu smlouvy, budou uhrazeny oproti vystaveným fakturám. Doba splatnosti faktury bude 21 dnů od doručení objednateli.

Bylo dohodnuto, že zhotovitelem bude fakturováno souhrnně za veškeré provedené úkony za období jednotlivého kalendářního měsíce. Přílohou faktury budou vždy soupis provedených úkonů a jejich ocenění a žádosti o poskytnutí daru dle přílohy č. 2 podepsané vlastníky psů.

Faktura musí splňovat náležitosti dle právních předpisů. Nebude-li faktura obsahovat některou povinnou náležitost nebo dohodnutou náležitost nebo bude-li obsahovat nesprávné údaje, je objednatel oprávněn fakturu před uplynutím lhůty splatnosti vrátit druhé smluvní straně k provedení opravy s vyznačením důvodu vrácení. Zhotovitel provede opravu vystavením nové faktury. Doba splatnosti faktury bude 21 dnů od doručení objednateli. Od doby odeslání vadné faktury zhotoviteli přestává běžet lhůta splatnosti. Celá lhůta splatnosti běží opět ode dne doručení nově vystavené faktury objednateli.

Smluvní strany se dohodly, že zhotovitel bude ve smlouvě a v dokladech při platebním styku s objednatelem užívat číslo účtu uveřejněné dle § 98 zákona č. 235/2004 Sb. v registru plátců a identifikovaných osob.

IV.

Doba plnění

Tato smlouva se uzavírá na dobu určitou, a to od 1. 1. 2022 do 31.12.2022.

V.

Povinnosti objednatele

Objednatel se zavazuje, že zhotoviteli uhradí fakturovanou částku za provedené úkony řádně a včas.

VI.

Povinnosti zhotovitele

Zhotovitel se zavazuje na základě této smlouvy čipovat psy, včetně provedení dalších úkonů, zejména registrace, jak vyplývá z předmětu smlouvy.

V případě, že dojde u zhotovitele ke změnám, týkajícím se jeho označení v záhlaví, tj. generálií, označení sídla, změny údajů bankovního spojení, čísla účtu apod., je zhotovitel povinen tyto změny neprodleně oznámit objednateli.

Zhotovitel je povinen dodržovat tuto smlouvu a právní předpisy včetně právních předpisů týkajících se ochrany osobních údajů.

VII.

Ukončení smluvního vztahu

K ukončení smluvního vztahu může rovněž dojít dohodou smluvních stran nebo výpovědí kterékoliv smluvní strany bez udání důvodu s tříměsíční výpovědní lhůtou. Výpovědní lhůta začíná běžet 1. dnem měsíce následujícího po doručení

výpovědi druhé smluvní straně.

VIII.

Účinnost smlouvy

Strany smlouvy se dohodly na tom, že tato smlouva je uzavřena okamžikem podpisu obou smluvních stran, přičemž rozhodující je datum pozdějšího podpisu. Statutární město Karviná je povinným subjektem dle zákona č. 340/2015 Sb., o registru smluv, v platném znění. Smluvní strany se dohodly, že povinnosti dle tohoto zákona v souvislosti s uveřejněním smlouvy zajistí statutární město Karviná.

Smluvní strany souhlasí s uveřejněním této smlouvy v registru smluv dle zákona č. 340/2015 Sb., o registru smluv, v platném znění. Smluvní strany souhlasí s tím, že v registru smluv bude zveřejněn celý rozsah této smlouvy, a to na dobu neurčitou.

Tato smlouva nabývá účinnosti dnem 1. 1. 2022.

IX.

Ostatní ujednání

1. Tato smlouva může být měněna pouze písemnou dohodou obou smluvních stran, formou číslovaných dodatků (za dodatek výslovně označených).

2. Provádění dalších prací na základě požadavků objednatele nad rámec této smlouvy, případně prodloužení doby platnosti této smlouvy, ev. další ujednání v této smlouvě neupravená, budou řešeny písemným dodatkem k této smlouvě.

3. Práva a povinnosti smluvních stran se řídí příslušnými ustanoveními občanského zákoníku.

4. Tato smlouva je vyhotovena ve dvou vyhotoveních, přičemž každé z vyhotovení má povahu prvopisu. jedno vyhotovení obdrží objednatel, jedno vyhotovení obdrží zhotovitel.

Příloha č. 1 - Ceník

Příloha č. 2 - Žádost o poskytnutí daru

V Karviné dne

Objednatel:

V Karviné dne

Zhotovitel:

.....
za statutární město Karviná
Ing. Jana Maierová
vedoucí odboru

.....
veterinární lékař

Příloha č. 1

O.K.vet veterinární klinika s.r.o.
 Zahradní 398, Lutyně, 735 14 Orlová 4, tel. 596312092
 IČ:06617751 DIČ:CZ06617751

V Karviné dne 9.11.2021

<u>Ceník veterinárních úkonů v útulku</u>	<u>bez DPH</u>	<u>sDPH</u>
návštěva vet. lékaře (účtováno vždy)	400,-	484,-
hromadné vyšetření chovu s poradou (za započatou hodinu vet. činností)	900,-	1089,-
klin. vyšetření	120,-	145,20
pokračování v léčbě	90,-	108,90
vyšetření po poranění člověka, vakcinovaný pes	330,-	399,3
vyšetření po poranění člověka, nevakcinovaný pes	462,-	559,02
inj. im., s.c.	30,-	36,30
inj. i.v.	100,-	121,-
vakcinace	120,-	145,20
ošetření drápů, análních váčků	60,-	72,60
zánět zvukovodů, první ošetření	120,-	145,20
zánět zvukovodů, opakované ošetření	90,-	108,90
prohlídka s vystavením osvědčení (vstupní klin. vyš.)	100,-	121,-
euthanasie	260,-	314,60
odvoz kadaveru k asanaci	20,-/kg	24,20
iv. infuze	240,-	290,40
narkoza a) sedace	120,-	145,20
b) narkoza im.	260,-	314,60
c) narkoza iv.	330,-	399,30
výplach rány, abscesu	100,-	121,-
chirurgické ošetření jednoduché rány	400,-	484,-
chirurgické ošetření komplikované rány	1000,-	1210,-
	a více, dle rozsahu zranění	
RTG vyšetření	300,-/ snímek	363,-
USG vyšetření	400,-	484,-
pohotovotní příplatek (mimo ordinační hodiny, so, ne, sv.)	400,-	484,-
kastrace koček	950,-	1149,50
kastrace kocourů	665,-	804,65
jízdné /km	15,-/km	18,15
zavedení mikročipu Data Mars s mezinárodním kódem 203 včetně vystavení registrační karty a předání registrační karty Magistrátu města Karviná	455,-	550,55

Tento ceník obsahuje nejčastěji prováděné úkony. Další zákroky jsou účtovány obvyklými tarify dle smluvních cen.

Platnost ceníku od 1.1.2022



Příloha č. 2

Žádost o poskytnutí daru

Jméno a příjmení:

Datum narození:

Trvalé bydliště:

Tímto žádám statutární město Karviná o poskytnutí daru ve výši 455,-Kč bez DPH,-za účelem proplacení čipování níže uvedeného psa, a to na účet veterináře 2001334167/2010, IČ: 06617751, sídlo Zahradní 398, Lutyně, 735 14 Orlová 4, který čipování provedl.

„ Tímto беру на vědomí a souhlasím s tím, že osobní údaje v rozsahu mé jméno, příjmení, datum narození, trvalé bydliště, jméno a plemeno psa a jeho datum narození, číslo čipu psa budou předány výše uvedeným veterinářem statutárnímu městu Kkarviná, se sídlem Fryštátská 72/1, Karviná, IČ 00297534 za účelem vedení evidence psů a za účelem uzavření ústní darovací smlouvy, jejímž předmětem bude poskytnutí daru ve výši 455,- Kč bez DPH za účelem proplacení čipování níže uvedeného psa, a to na účet výše uvedeného veterináře, který čipování provedl.“

Jméno a plemeno psa:

.....

Číslo čipu:

V Karviné dne :

Podpis majitele psa:

I.

Předmět smlouvy

Smluvní strany se dohodly, že zhotovitel na základě této smlouvy provede implantaci mikročipů ve smyslu příslušných právních předpisů psům, kteří jsou evidováni Magistrátem města Karviné, a to po předložení potvrzení o přihlášení psa na Magistrátu města Karviné a po podpisu žádosti o poskytnutí daru dle přílohy č.2 k této smlouvě vlastníkem psa. Zhotovitel se zavazuje zajistit podpis žádosti o poskytnutí daru dle přílohy č. 2 k této smlouvě vlastníkem psa a podepsanou žádost předat objednateli současně s fakturou. Smluvní strany se dohodly, že nepodepíše-li osoba žádost o poskytnutí daru dle přílohy č. 2 k této smlouvě nebo nepředloží-li potvrzení o přihlášení psa na Magistrátu města Karviné, nebude čipování psa předmětem této smlouvy. Implantaci mikročipu provede zhotovitel v místě Karviná.

Současně zhotovitel provede registraci do registrační karty v národním registru majitelů zvířat.

Předmětem této smlouvy je rovněž předávání dat zhotovitelem k evidenci Magistrátu města Karviné, Odboru komunálních služeb, formou předání registračních karet (popř. import-export dat).

Smluvní strany se dohodly, že zhotovitel na základě této smlouvy provede rovněž implantaci mikročipů ve smyslu příslušných právních předpisů toulavým a opuštěným psům v útulku na adrese Brožíkova II., Karviná – Lázně Darkov 735 03.

Dále bude zhotovitel provádět úkony související s ošetřením bezprizorních zvířat uvedené v příloze č. 1 této smlouvy nazvané „Ceník“ a kastraci bezprizorních koček, kocourů a čipování psů dle cenové nabídky, která je přílohou této smlouvy. Cena zahrnuje kastraci včetně klinického vyšetření, narkózy a antibiotické clony.

II.

Cena

Smluvní strany se dohodly, že za očištění jednoho psa bude zhotovitelem, který tento úkon provede, účtováno 455,- Kč bez DPH. K ceně bez DPH bude připočteno DPH ve výši dle právních předpisů.

Tato dohodnutá cena zahrnuje hodnotu mikročipu, jeho implantaci, provedení registrace, cestovné, jakož i náklady spojené s předáním dat k evidenci Magistrátu města Karviné včetně tisku žádosti o poskytnutí daru.

Smluvní strany se dále dohodly, že za úkony související s ošetřením bezprizorních zvířat a za kastraci bezprizorních koček, kocourů bude zhotovitel fakturovat objednateli cenu dle přílohy č. 1 této smlouvy, nazvané „Ceník“.

III.

Fakturace

Smluvní strany se dohodly, že jednotlivé platby za provedené úkony,

vymezené v předmětu smlouvy, budou uhrazeny oproti vystaveným fakturám. Doba splatnosti faktury bude 21 dnů od doručení objednateli.

Bylo dohodnuto, že zhotovitelem bude fakturováno souhrnně za veškeré provedené úkony za období jednotlivého kalendářního měsíce. Přílohou faktury budou vždy soupis provedených úkonů a jejich ocenění a žádosti o poskytnutí daru dle přílohy č. 2 podepsané vlastníky psů.

Faktura musí splňovat náležitosti dle právních předpisů. Nebude-li faktura obsahovat některou povinnou náležitost nebo dohodnutou náležitost nebo bude-li obsahovat nesprávné údaje, je objednatel oprávněn fakturu před uplynutím lhůty splatnosti vrátit druhé smluvní straně k provedení opravy s vyznačením důvodu vrácení. Zhotovitel provede opravu vystavením nové faktury. Doba splatnosti faktury bude 21 dnů od doručení objednateli. Od doby odeslání vadné faktury zhotoviteli přestává běžet lhůta splatnosti. Celá lhůta splatnosti běží opět ode dne doručení nově vystavené faktury objednateli.

Smluvní strany se dohodly, že zhotovitel bude ve smlouvě a v dokladech při platebním styku s objednatelem užívat číslo účtu uveřejněné dle § 98 zákona č. 235/2004 Sb. v registru plátců a identifikovaných osob.

IV.

Doba plnění

Tato smlouva se uzavírá na dobu určitou, a to od 1. 1. 2022 do 31.12.2022.

V.

Povinnosti objednatele

Objednatel se zavazuje, že zhotoviteli uhradí fakturovanou částku za provedené úkony řádně a včas.

VI.

Povinnosti zhotovitele

Zhotovitel se zavazuje na základě této smlouvy čipovat psy, včetně provedení dalších úkonů, zejména registrace, jak vyplývá z předmětu smlouvy.

V případě, že dojde u zhotovitele ke změnám, týkajícím se jeho označení v záhlaví, tj. generálií, označení sídla, změny údajů bankovního spojení, čísla účtu apod., je zhotovitel povinen tyto změny neprodleně oznámit objednateli.

Zhotovitel je povinen dodržovat tuto smlouvu a právní předpisy včetně právních předpisů týkajících se ochrany osobních údajů.

VII.

Ukončení smluvního vztahu

K ukončení smluvního vztahu může rovněž dojít dohodou smluvních stran nebo výpovědí kterékoliv smluvní strany bez udání důvodu s tříměsíční výpovědní lhůtou. Výpovědní lhůta začíná běžet 1. dnem měsíce následujícího po doručení výpovědi druhé smluvní straně.

VIII.

Účinnost smlouvy

Strany smlouvy se dohodly na tom, že tato smlouva je uzavřena okamžikem podpisu obou smluvních stran, přičemž rozhodující je datum pozdějšího podpisu. Statutární město Karviná je povinným subjektem dle zákona č. 340/2015 Sb., o registru smluv, v platném znění. Smluvní strany se dohodly, že povinnosti dle tohoto zákona v souvislosti s uveřejněním smlouvy zajistí statutární město Karviná.

Smluvní strany souhlasí s uveřejněním této smlouvy v registru smluv dle zákona č. 340/2015 Sb., o registru smluv, v platném znění. Smluvní strany souhlasí s tím, že v registru smluv bude zveřejněn celý rozsah této smlouvy, a to na dobu neurčitou.

Tato smlouva nabývá účinnosti dnem 1. 1. 2022.

IX.

Ostatní ujednání

1. Tato smlouva může být měněna pouze písemnou dohodou obou smluvních stran, formou číslovaných dodatků (za dodatek výslovně označených).

2. Provádění dalších prací na základě požadavků objednatele nad rámec této smlouvy, případně prodloužení doby platnosti této smlouvy, ev. další ujednání v této smlouvě neupravená, budou řešeny písemným dodatkem k této smlouvě.

3. Práva a povinnosti smluvních stran se řídí příslušnými ustanoveními občanského zákoníku.

4. Tato smlouva je vyhotovena ve dvou vyhotoveních, přičemž každé z vyhotovení má povahu prvopisu. jedno vyhotovení obdrží objednatel, jedno vyhotovení obdrží zhotovitel.

Příloha č. 1 - Ceník

Příloha č. 2 - Žádost o poskytnutí daru

V Karviné dne

Objednatel:

V Karviné dne

Zhotovitel:

.....
za statutární město Karviná
Ing. Jana Maierová
vedoucí odboru

.....
veterinární lékař

Příloha č. 1

Příloha 1 z 1

Interní ceník veterinárních úkonů
Vet animals help s.r.o.

celkové vyšetření	300 Kč
opakované vyšetření	200 Kč
inj.sc.,im.	20 Kč
inj. iv.	100 Kč
narkoza iv.	300 Kč
narkoza im.	150 Kč
eutanázie	250 Kč
odběr krve	100 Kč
čištění anál.žl.	80 Kč
infúzní terapie	200 Kč
vakcinace /úkon vč.vyšetření/	190 Kč
sonografické vyšetření	400 Kč
RTG vyšetření	300 Kč
vakcinace - vzteklna	200 Kč
jízdné	15 Kč / km
pohotovostní příplatek mimo ord. hod.	500 Kč
odvoz kadaverů	20 Kč / kg

Cena za implantaci 1 čipu Datamars s mezinár. kódem 203 vč. provedení registrace do registrační karty a předání registračních karet Magistrátu města Karviné

455 Kč

Cena za provedení kastrace volně žijících koček – cena zahrnuje kastraci vč. klinického vyšetření, narkózy, označení a 1. antibiotické clony

Kocour 665 Kč

Kočka 950 Kč

Ceny jsou uvedeny bez DPH. DPH činí 21%

Ceník platný od 1.1.2022



Žádost o poskytnutí daru

Jméno a příjmení:

Datum narození:

Trvalé bydliště:

Tímto žádám statutární město Karviná o poskytnutí daru ve výši 455,-Kč bez DPH,-za účelem proplacení čipování níže uvedeného psa, a to na účet veterináře 235645882/0600, IČ: 25907751, sídlo: Školská 428, 734 04 Karviná-Ráj, který čipování provedl.

„ Tímto беру на vědomí a souhlasím s tím, že osobní údaje v rozsahu mé jméno, příjmení, datum narození, trvalé bydliště, jméno a plemeno psa a jeho datum narození, číslo čipu psa budou předány výše uvedeným veterinářem statutárnímu městu Kkarviná, se sídlem Fryštátská 72/1, Karviná, IČ 00297534 za účelem vedení evidence psů a za účelem uzavření ústní darovací smlouvy, jejímž předmětem bude poskytnutí daru ve výši 455,- Kč bez DPH za účelem proplacení čipování níže uvedeného psa, a to na účet výše uvedeného veterináře, který čipování provedl.“

Jméno a plemeno psa:

.....

Číslo čipu:

V Karviné dne :

Podpis majitele psa:

Příloha č. 3 k usnesení

Smlouva o dílo na veterinární úkony

MMK/SML/ /2022

uzavřena dle § 2586 a násl. zákona č. 89/2012 Sb., občanský zákoník

Objednatel **statutární město K a r v i n á**
adresa: **Fryštátská 72/1, 733 24 Karviná-Fryštát**
zapsáno v živnostenském rejstříku
zastoupeno : Ing. Janem Wolfem, primátorem města
k podpisu smlouvy oprávněna:
Ing. Jana Maierová, vedoucí Odboru komunálních služeb,
na základě pověření ze dne 4. 1. 2021
bankovní spojení : Česká spořitelna, a.s. Karviná
číslo účtu : 27-1721542349/0800
IČ : 00297534
DIČ : CZ00297534

(dále jen „objednatel“)

a

Zhotovitel **MVDr. Petr Swaczyna**
se sídlem: Palackého 539/2, 735 06 Karviná-Nové Město
IČ: 654 68 546
zastoupena: MVDr. Petr Swaczyna
zapsán v Komoře veterinárních lékařů ČR ev. č. osvědčení KVL ČR: 1253, reg.č.
člena KVL ČR 3810

bankovní spojení: Moneta Money Bank a.s.
číslo účtu: 174-941335734/0600
DIČ: ----

(dále jen „zhotovitel“)

I.

Předmět smlouvy

Smluvní strany se dohodly, že zhotovitel na základě této smlouvy provede implantaci mikročipů ve smyslu příslušných právních předpisů psům, kteří jsou evidováni Magistrátem města Karviné, a to po předložení potvrzení o přihlášení psa na Magistrátu města Karviné a po podpisu žádosti o poskytnutí daru dle přílohy č.2 k této smlouvě vlastníkem psa. Zhotovitel se zavazuje zajistit podpis žádosti o poskytnutí daru dle přílohy č. 2 k této smlouvě vlastníkem psa a podepsanou žádost předat objednateli současně s fakturou. Smluvní strany se dohodly, že nepodepíše-li osoba žádost o poskytnutí daru dle přílohy č. 2 k této smlouvě nebo nepředloží-li potvrzení o přihlášení psa na Magistrátu města Karviné, nebude čipování psa předmětem této smlouvy. Implantaci mikročipu provede zhotovitel v místě Karviná.

Současně zhotovitel provede registraci do registrační karty v národním registru majitelů zvířat.

Předmětem této smlouvy je rovněž předávání dat zhotovitelem k evidenci Magistrátu města Karviné, Odboru komunálních služeb, formou předání registračních karet (popř. import-export dat).

Smluvní strany se dohodly, že zhotovitel na základě této smlouvy provede rovněž implantaci mikročipů ve smyslu příslušných právních předpisů toulavým a opuštěným psům v útulku na adrese Brožíkova II., Karviná – Lázně Darkov 735 03.

Dále bude zhotovitel provádět úkony související s ošetřením bezprizorních zvířat uvedené v příloze č. 1 této smlouvy nazvané „Ceník“ a kastraci bezprizorních koček, kocourů a čipování psů dle cenové nabídky, která je přílohou této smlouvy. Cena zahrnuje kastraci včetně klinického vyšetření, narkózy a antibiotické clony.

II.

Cena

Smluvní strany se dohodly, že za očištění jednoho psa bude zhotovitelem, který tento úkon provede, účtováno 455,- Kč bez DPH. Zhotovitel není plátcem DPH.

Tato dohodnutá cena zahrnuje hodnotu mikročipu, jeho implantaci, provedení registrace, cestovné, jakož i náklady spojené s předáním dat k evidenci Magistrátu města Karviné včetně tisku žádosti o poskytnutí daru.

Smluvní strany se dále dohodly, že za úkony související s ošetřením bezprizorních zvířat a za kastraci bezprizorních koček, kocourů bude zhotovitel fakturovat objednateli cenu dle přílohy č. 1 této smlouvy, nazvané „Ceník“.

III.

Fakturace

Smluvní strany se dohodly, že jednotlivé platby za provedené úkony, vymezené v předmětu smlouvy, budou uhrazeny oproti vystaveným fakturám. Doba splatnosti faktury bude 21 dnů od doručení objednateli.

Bylo dohodnuto, že zhotovitelem bude fakturováno souhrnně za veškeré provedené úkony za období jednotlivého kalendářního měsíce. Přílohou faktury budou vždy soupis provedených úkonů a jejich ocenění a žádosti o poskytnutí daru dle přílohy č. 2 podepsané vlastníky psů.

Faktura musí splňovat náležitosti dle právních předpisů. Nebude-li faktura obsahovat některou povinnou náležitost nebo dohodnutou náležitost nebo bude-li obsahovat nesprávné údaje, je objednatel oprávněn fakturu před uplynutím lhůty splatnosti vrátit druhé smluvní straně k provedení opravy s vyznačením důvodu vrácení. Zhotovitel provede opravu vystavením nové faktury. Doba splatnosti faktury bude 21 dnů od doručení objednateli. Od doby odeslání vadné faktury zhotoviteli přestává běžet lhůta splatnosti. Celá lhůta splatnosti běží opět ode dne doručení nově vystavené faktury objednateli.

IV.

Doba plnění

Tato smlouva se uzavírá na dobu určitou, a to od 1. 1. 2022 do 31.12.2022.

V.

Povinnosti objednatele

Objednatel se zavazuje, že zhotoviteli uhradí fakturovanou částku za provedené úkony řádně a včas.

VI.

Povinnosti zhotovitele

Zhotovitel se zavazuje na základě této smlouvy čipovat psy, včetně provedení dalších úkonů, zejména registrace, jak vyplývá z předmětu smlouvy.

V případě, že dojde u zhotovitele ke změnám, týkajícím se jeho označení v záhlaví, tj. generálií, označení sídla, změny údajů bankovního spojení, čísla účtu apod., je zhotovitel povinen tyto změny neprodleně oznámit objednateli.

Zhotovitel je povinen dodržovat tuto smlouvu a právní předpisy včetně právních předpisů týkajících se ochrany osobních údajů.

VII.

Ukončení smluvního vztahu

K ukončení smluvního vztahu může rovněž dojít dohodou smluvních stran nebo výpovědí kterékoliv smluvní strany bez udání důvodu s tříměsíční výpovědní lhůtou. Výpovědní lhůta začíná běžet 1. dnem měsíce následujícího po doručení výpovědi druhé smluvní straně.

VIII.

Účinnost smlouvy

Strany smlouvy se dohodly na tom, že tato smlouva je uzavřena okamžikem podpisu obou smluvních stran, přičemž rozhodující je datum pozdějšího podpisu. Statutární město Karviná je povinným subjektem dle zákona č. 340/2015 Sb., o registru smluv, v platném znění. Smluvní strany se dohodly, že povinnosti dle tohoto zákona v souvislosti s uveřejněním smlouvy zajistí statutární město Karviná.

Smluvní strany souhlasí s uveřejněním této smlouvy v registru smluv dle zákona č. 340/2015 Sb., o registru smluv, v platném znění. Smluvní strany souhlasí s tím, že v registru smluv bude zveřejněn celý rozsah této smlouvy, a to na dobu neurčitou.

Tato smlouva nabývá účinnosti dnem 1. 1. 2022.

IX.

Ostatní ujednání

1. Tato smlouva může být měněna pouze písemnou dohodou obou smluvních stran, formou číslovaných dodatků (za dodatek výslovně označených).

2. Provádění dalších prací na základě požadavků objednatele nad rámec této smlouvy, případně prodloužení doby platnosti této smlouvy, ev. další ujednání v této smlouvě neupravená, budou řešeny písemným dodatkem k této smlouvě.

3. Práva a povinnosti smluvních stran se řídí příslušnými ustanoveními občanského zákoníku.

4. Tato smlouva je vyhotovena ve dvou vyhotoveních, přičemž každé z vyhotovení má povahu prvopisu. jedno vyhotovení obdrží objednatel, jedno vyhotovení obdrží zhotovitel.

Příloha č. 1 - Ceník

Příloha č. 2 - Žádost o poskytnutí daru

V Karviné dne

Objednatel:

V Karviné dne

Zhotovitel:

.....
za statutární město Karviná
Ing. Jana Maierová
vedoucí odboru

.....
veterinární lékař

CENÍK VETERINÁRNÍCH ÚKONŮ

POLOŽKOVÝ CENÍK VETERINÁRNÍCH ÚKONŮ	
ÚKON	Kč
Vyšetření základní, klinické	200
Vakcinace vztekliny	250
Vystavení očkovacího průkazu	50
Vakcinace kombinační	350
Euthanasie	400 - 650
Dopravné (1 km)	20
Asanace (1 kg)	22
Vyšetř. po poranění člověka (1.+2. prohlídka)	800
Injekce	30 (50,- i.v.)
Sedace zklidnění	270
Narkotizace	900
Výplach rány	150 - 300
Chirurgické ošetření jednoduché rány	350 - 500
Chir. ošetř. komplikované rány (vícevrstvé)	500 - 1300
Pohotov.příplatek (denní/noční)	500/1000
Lokální znecitlivění	200
Krácení drápů	60
Kulhání - zákl.vyšetření	220
Aplikace čipu	455
Kastrace kocoura	665
Kastrace kočky	950

CÍLENÉ ÚKONY NECHIRURGICKÉ	VYŠETŘENÍ	LÉČBA
Ucho zvukovod	100	120-150
Okno, oční víčka	100	100
Dutina tlamy	100-150	100-150
Kůže, srst	100	80-200
Zevní pohl.ústrojí	100	100-150
Drápy, tlapy	100	100-150
Anální žlázy	100	150-200

URGENTNÍ ÚKONY (CHIRURGICKÉ)	CENA
Ucho, boltec, zvukovod	800-1500
Okno (víčka, spojivka, slzný aparát, rohovka)	600-1500
Okno odstranění	1900
Dutina tlamy	700-1300
Vedení porodu	500,-/1h
Operace v dutině břišní	2500-7000

MVDr. Petr Swaczyna

Pozn.nejsem plátcem DPH

Žádost o poskytnutí daru

Jméno a příjmení:

Datum narození:

Trvalé bydliště:

Tímto žádám statutární město Karviná o poskytnutí daru ve výši 455,-Kč bez DPH,-za účelem proplacení čipování níže uvedeného psa, a to na účet veterináře 174-941335734/0600, IČ: 65468546, sídlo Palackého 539/2, 735 06 Karviná-Nové Město,.

„Tímto беру на vědomí a souhlasím s tím, že osobní údaje v rozsahu mé jméno, příjmení, datum narození, trvalé bydliště, jméno a plemeno psa a jeho datum narození, číslo čipu psa budou předány výše uvedeným veterinářem statutárnímu městu Karviná, se sídlem Fryštátská 72/1, Karviná, IČ 00297534 za účelem vedení evidence psů a za účelem uzavření ústní darovací smlouvy, jejímž předmětem bude poskytnutí daru ve výši 455,- Kč bez DPH za účelem proplacení čipování níže uvedeného psa, a to na účet výše uvedeného veterináře, který čipování provedl.“

Jméno a plemeno psa:

.....

Číslo čipu:

V Karviné dne :

Podpis majitele psa:

Příloha č. 4 k usnesení

Smlouva o dílo na veterinární úkony MMK/SML/ /2022

uzavřena dle § 2586 a násl. zákona č. 89/2012 Sb., občanský zákoník

Objednatel

adresa: **statutární město K a r v i n á
Fryštátská 72/1, 733 24 Karviná-Fryštát**

zapsáno v živnostenském rejstříku

zastoupeno : Ing. Janem Wolfem, primátorem města

k podpisu smlouvy oprávněna:

Ing. Jana Maierová, vedoucí Odboru komunálních služeb,
na základě pověření ze dne 4. 1. 2021

bankovní spojení : Česká spořitelna, a.s. Karviná

číslo účtu : 27-1721542349/0800

IČ : 00297534

DIČ : CZ00297534

(dále jen „objednatel“)

a

Zhotovitel

se sídlem: **Veterinární ordinace Ráj s.r.o.**
Rošického 1000/1, Karviná-Ráj, 734 01

IČ: 081 95 404

zastoupena: MVDr. Andreou Pryszczovou, jednatelkou

zapsána u Krajského soudu v Ostravě, oddíl C, vložka 78667

bankovní spojení: Fio banka Karviná

číslo účtu: 2701647930/2010

DIČ: ---

(dále jen „zhotovitel“)

I.

Předmět smlouvy

Smluvní strany se dohodly, že zhotovitel na základě této smlouvy provede implantaci mikročipů ve smyslu příslušných právních předpisů psům, kteří jsou evidováni Magistrátem města Karviné, a to po předložení potvrzení o přihlášení psa na Magistrátu města Karviné a po podpisu žádosti o poskytnutí daru dle přílohy č.2 k této smlouvě vlastníkem psa. Zhotovitel se zavazuje zajistit podpis žádosti o poskytnutí daru dle přílohy č. 2 k této smlouvě vlastníkem psa a podepsanou žádost předat objednateli současně s fakturou. Smluvní strany se dohodly, že nepodepíše-li osoba žádost o poskytnutí daru dle přílohy č. 2 k této smlouvě nebo nepředloží-li potvrzení o přihlášení psa na Magistrátu města Karviné, nebude čipování psa předmětem této smlouvy. Implantaci mikročipu provede zhotovitel v místě Karviná.

Současně zhotovitel provede registraci do registrační karty v národním registru majitelů zvířat.

Předmětem této smlouvy je rovněž předávání dat zhotovitelem k evidenci Magistrátu města Karviné, Odboru komunálních služeb, formou předání registračních karet (popř. import-export dat).

Smluvní strany se dohodly, že zhotovitel na základě této smlouvy provede rovněž implantaci mikročipů ve smyslu příslušných právních předpisů toulavým a opuštěným psům v útulku na adrese Brožíkova II., Karviná – Lázně Darkov 735 03.

Dále bude zhotovitel provádět úkony související s ošetřením bezprizorních zvířat uvedené v příloze č. 1 této smlouvy nazvané „Ceník“ a kastraci bezprizorních koček, kocourů a čipování psů dle cenové nabídky, která je přílohou této smlouvy. Cena zahrnuje kastraci včetně klinického vyšetření, narkózy a antibiotické clony.

II.

Cena

Smluvní strany se dohodly, že za očištění jednoho psa bude zhotovitelem, který tento úkon provede, účtováno 455,- Kč bez DPH. Zhotovitel není plátcem DPH.

Tato dohodnutá cena zahrnuje hodnotu mikročipu, jeho implantaci, provedení registrace, cestovné, jakož i náklady spojené s předáním dat k evidenci Magistrátu města Karviné včetně tisku žádosti o poskytnutí daru.

Smluvní strany se dále dohodly, že za úkony související s ošetřením bezprizorních zvířat a za kastraci bezprizorních koček, kocourů bude zhotovitel fakturovat objednateli cenu dle přílohy č. 1 této smlouvy, nazvané "Ceník". K ceně bez DPH bude připočteno DPH ve výši dle právních předpisů.

III.

Fakturace

Smluvní strany se dohodly, že jednotlivé platby za provedené úkony, vymezené v předmětu smlouvy, budou uhrazeny oproti vystaveným fakturám. Doba splatnosti faktury bude 21 dnů od doručení objednateli.

Bylo dohodnuto, že zhotovitelem bude fakturováno souhrnně za veškeré provedené úkony za období jednotlivého kalendářního měsíce. Přílohou faktury budou vždy soupis provedených úkonů a jejich ocenění a žádosti o poskytnutí daru dle přílohy č. 2 podepsané vlastníky psů.

Faktura musí splňovat náležitosti dle právních předpisů. Nebude-li faktura obsahovat některou povinnou náležitost nebo dohodnutou náležitost nebo bude-li obsahovat nesprávné údaje, je objednatel oprávněn fakturu před uplynutím lhůty splatnosti vrátit druhé smluvní straně k provedení opravy s vyznačením důvodu vrácení. Zhotovitel provede opravu vystavením nové faktury. Doba splatnosti faktury bude 21 dnů od doručení objednateli. Od doby odeslání vadné faktury zhotoviteli přestává běžet lhůta splatnosti. Celá lhůta splatnosti běží opět ode dne doručení nově vystavené faktury objednateli.

Smluvní strany se dohodly, že zhotovitel bude ve smlouvě a v dokladech při platebním styku s objednatelem užívat číslo účtu uveřejněné dle § 98 zákona č. 235/2004 Sb. v registru plátců a identifikovaných osob.

IV.

Doba plnění

Tato smlouva se uzavírá na dobu určitou, a to od 1. 1. 2022 do 31.12.2022.

V.

Povinnosti objednatele

Objednatel se zavazuje, že zhotoviteli uhradí fakturovanou částku za provedené úkony řádně a včas.

VI.

Povinnosti zhotovitele

Zhotovitel se zavazuje na základě této smlouvy čipovat psy, včetně provedení dalších úkonů, zejména registrace, jak vyplývá z předmětu smlouvy.

V případě, že dojde u zhotovitele ke změnám, týkajícím se jeho označení v záhlaví, tj. generálií, označení sídla, změny údajů bankovního spojení, čísla účtu apod., je zhotovitel povinen tyto změny neprodleně oznámit objednateli.

Zhotovitel je povinen dodržovat tuto smlouvu a právní předpisy včetně právních předpisů týkajících se ochrany osobních údajů.

VII.

Ukončení smluvního vztahu

K ukončení smluvního vztahu může rovněž dojít dohodou smluvních stran

nebo výpovědí kterékoliv smluvní strany bez udání důvodu s tříměsíční výpovědní lhůtou. Výpovědní lhůta začíná běžet 1. dnem měsíce následujícího po doručení výpovědi druhé smluvní straně.

VIII.

Účinnost smlouvy

Strany smlouvy se dohodly na tom, že tato smlouva je uzavřena okamžikem podpisu obou smluvních stran, přičemž rozhodující je datum pozdějšího podpisu. Statutární město Karviná je povinným subjektem dle zákona č. 340/2015 Sb., o registru smluv, v platném znění. Smluvní strany se dohodly, že povinnosti dle tohoto zákona v souvislosti s uveřejněním smlouvy zajistí statutární město Karviná.

Smluvní strany souhlasí s uveřejněním této smlouvy v registru smluv dle zákona č. 340/2015 Sb., o registru smluv, v platném znění. Smluvní strany souhlasí s tím, že v registru smluv bude zveřejněn celý rozsah této smlouvy, a to na dobu neurčitou.

Tato smlouva nabývá účinnosti dnem 1. 1. 2022.

IX.

Ostatní ujednání

1. Tato smlouva může být měněna pouze písemnou dohodou obou smluvních stran, formou číslovaných dodatků (za dodatek výslovně označených).

2. Provádění dalších prací na základě požadavků objednatele nad rámec této smlouvy, případně prodloužení doby platnosti této smlouvy, ev. další ujednání v této smlouvě neupravená, budou řešeny písemným dodatkem k této smlouvě.

3. Práva a povinnosti smluvních stran se řídí příslušnými ustanoveními občanského zákoníku.

4. Tato smlouva je vyhotovena ve dvou vyhotoveních, přičemž každé z vyhotovení má povahu prvopisu. jedno vyhotovení obdrží objednatel, jedno vyhotovení obdrží zhotovitel.

Příloha č. 1 - Ceník

Příloha č. 2 - Žádost o poskytnutí daru

V Karviné dne

Objednatel:

V Karviné dne

Zhotovitel:

.....
za statutární město Karviná
Ing. Jana Maierová
vedoucí odboru

.....
veterinární lékař

Příloha č. 1

Příloha č. 1

veterinární ordinace Ráj s.r.o.
Rošického 1000/1, Karviná Ráj, 73401, tel. 608904917, IČO: 08195404,
DIČ:CZ08195404

Cenová nabídka veterinárních služeb

Mikročip a jeho aplikace a registrace	455 Kč
Kastrace volně žijící kočky	950 Kč
Kastrace volně žijícího kocoura	665 Kč
Klinické vyšetření	100 Kč

Euthanasie (včetně všech léčiv a zajištění odvozu kadáveru k asanaci)

Zvíře do 5 kg	500 Kč
Zvíře 5 – 10 kg	600 Kč
Zvíře 10 – 20 kg	800 Kč
Zvíře 20 – 40 kg	1000 Kč
Zvíře 40 – 60 kg	1300 Kč
Zvíře nad 60 kg	1500 Kč
Jízdné	10 Kč/km

Jsme plátcem DPH, ceník je uveden bez DPH, jeho výše činí 21%

V Karviné dne 16. 11. 2021

Za veterinární ordinaci Ráj s.r.o.

MVDr. Andrea Prysyczová



Žádost o poskytnutí daru

Jméno a příjmení:

Datum narození:

Trvalé bydliště:

Tímto žádám statutární město Karviná o poskytnutí daru ve výši 455,-Kč bez DPH,-za účelem proplacení čipování níže uvedeného psa, a to na účet veterináře 2701647930/2010, IČ: 08195404, sídlo: Rošického 1000/1, Karviná-Ráj, 734 01, který čipování provedl.

„ Tímto беру на vědomí a souhlasím s tím, že osobní údaje v rozsahu mé jméno, příjmení, datum narození, trvalé bydliště, jméno a plemeno psa a jeho datum narození, číslo čipu psa budou předány výše uvedeným veterinářem statutárnímu městu Kkarviná, se sídlem Fryštátská 72/1, Karviná, IČ 00297534 za účelem vedení evidence psů a za účelem uzavření ústní darovací smlouvy, jejímž předmětem bude poskytnutí daru ve výši 455,- Kč bez DPH za účelem proplacení čipování níže uvedeného psa, a to na účet výše uvedeného veterináře, který čipování provedl.“

Jméno a plemeno psa:

.....

Číslo čipu:

V Karviné dne :

Podpis majitele psa:

Dodatek č. 8 k Příkazní smlouvě č. MMK/SML/1258/2019 o zajišťování komunálních služeb pro statutární město Karviná a jeho obyvatele

I. Smluvní strany

- 1.1. Příkazce:** statutární město Karviná
Fryštátská 72/1, Karviná-Fryštát, PSČ 733 24
Nezapsáno v obchodním rejstříku.
- Zastoupeno: Ing. Janem Wolfem, primátorem města Karviné
k podpisu smlouvy oprávněna na základě pověření ze dne 04. 01. 2021:
Ing. Jana Maierová, vedoucí Odboru komunálních služeb
- Bankovní spojení: Česká spořitelna, a. s., Karviná
č. ú.: 27-1721542349/0800
IČ: 00297534
DIČ: CZ00297534
Tel.: 596 387 111
Fax: 596 387 264
(dále jen město)
- 1. 2. Příkazník:** Technické služby Karviná, a. s.
Bohumínská 1878, Karviná – Nové Město, PSČ 735 06
Zapsána v obchodním rejstříku vedeném Krajským
soudem v Ostravě, oddíl B, vložka 1215.
- Zastoupena: Stanislavem Sobelem, předsedou představenstva
Danutou Kwiczalovou, členem představenstva
- Zástupce pověřený jednáním ve věcech technických:
Ing. Zbyněk Gajdacz, MPA, ředitel společnosti
- Bankovní spojení: Komerční banka, a. s., Karviná
č. ú.: 19-3488910297/0100
IČ: 65138082
DIČ: CZ65138082
Tel.: 596 302 110
Fax: 596 311 170
E-mail: tsk@tsk.cz
(dále jen TS Karviná, a.s.)

Smluvní strany uzavřely dne 8. 1. 2020 Příkazní smlouvu č. MMK/SML/1258/2019 o zajišťování komunálních služeb pro statutární město Karviná a jeho obyvatele, dále smluvní strany uzavřely dodatek č.1 až č. 7 k výše uvedené smlouvě (dále jen „smlouva“). Smluvní strany se dohodly na uzavření tohoto dodatku č. 8 ke smlouvě v tomto znění:

II. Změna smlouvy

2.1 Na základě usnesení Rady města Karviné č. ze dne 01.12.2021 dochází ke zvýšení ceny plnění na kalendářní rok 2021 o částku 5 006 000 Kč včetně DPH a současně k následujícím úpravám prostředků na níže uvedených položkách:

-	211 – Čekárny a zábradlí - údržba	+26 000,00 Kč
-	236 – Tržiště	-20 000,00 Kč
-	250 – Karvinské moře	+5 000 000,00 Kč

Tímto se v čl. V smlouvy ruší odstavce 5.2 a 5.5.1 a nahrazují se novým zněním takto:

„5.2. Cena plnění na kalendářní rok (stanovena jako cena nejvýše přípustná) se sjednává na období kalendářního roku takto:

Celková cena včetně DPH 154 228 031,00 Kč

Tato částka bude snížena o DPH z faktur, vystavených TS Karviná, a.s. podléhajících režimu přenesené daňové povinnosti dle zákona č. 235/2004 Sb. o DPH, kterou město odvede finančnímu úřadu.

5.5.1 Cena plnění na jednotlivých položkách včetně DPH, dle odst. 3.1.1 až 3.1.33 a 3.2.1 až 3.2.9 této smlouvy za kalendářní rok

Číslo	Název	Plán 2021 dodatek č.8 částka v Kč vč. DPH	Poznámka
0201	Zimní údržba	7 000 000,00	
0202	BÚ MK, chodníky, výtluky	16 700 000,00	
0203	Dětské atrakce včetně sestav	900 000,00	
0204	Ruční čištění, okopy vč.čištění histor.centra	4 400 000,00	
0205	Dopravní značení	1 517 319,00	
0206	Svoz směsného komun.odpadu vč.3.2.8	27 500 000,00	
0207	Čištění MK, chodníků, schodišť	5 500 000,00	
0208	Mosty, mostky, lávky - OM	50 000,00	
0209	Nakládání s nebezpečnými odpady a odpady určenými ke zpětnému odběru	1 380 000,00	
0210	Fontány, pítka	2 110 000,00	
0211	Čekárny a zábradlí - údržba	1 301 000,00	
0212	Pískoviště	750 000,00	
0213	Veřejné osvětlení	13 864 190,00	vč. vánoční výzdoby
0214	Dopravně bezpečnostní zařízení	600 000,00	
0215	Sportovní hřiště a vybavení	720 000,00	

0216	Ostatní městský mobiliář	500 000,00	
0217	Lavičky	1 010 000,00	
0218	Kácení, ořezy	6 000 000,00	
0219	Vodní toky - OKS	200 000,00	
0220	Psí útulek	1 450 000,00	
0222	ZOO koutek - správa a opravy	988 000,00	
0223	Parkovací automaty	350 000,00	+20 % z tržeb měsíčně
0224	Nakládání s využitím složkami kom.odp. vč.3.2.8	11 260 000,00	
0225	Památníky a umělecká díla	65 000,00	
0228	Vodní toky - OM	750 000,00	
0229	Čištění cyklostezek, cyklotras a in-line stezek	310 000,00	
0230	Záhony – keře, květiny	905 000,00	
0231	Bezprizorní plochy	290 000,00	
0232	Veřejná zeleň	14 707 000,00 77 000,00	měsíční paušál dle přílohy č.1 77 000,- Kč - sečení kolem cyklotras a cyklostezek
0234	Opravy MIOS	65 000,00	
0236	Tržiště	0	
0237	Dřevěné stánky	5 000,00	dle dohody a zakázkového listu
0239	Svoz velkoobjemového kom.odpadu	13 330 000,00	
0240	Svoz odpadkových košů	2 400 000,00	
0241	Svoz BRKO	4 630 000,00	
0242	Odstraňování nepovolených skládek	356 000,00	
0243	Povýsadbová péče	660 000,00	
0244	Údržba kanalizací	1 642 000,00	
0245	Údržba kontejnerových stání	1 180 000,00	
0247	Kropení	200 000,00	
0248	Psí park	105 522,00	
0249	Oprava protihlukové stěny Pokrok	300 000,00	
0250	Karvinské moře	6 200 000,00	
	Celkem včetně DPH	154 228 031,00	

2.2 Tímto se v čl. III. smlouvy ruší původní text odst. 3.1.33 a nahrazuje se tímto textem:

„3.1.33 Karvinské moře (0250)

- běžná údržba mobiliáře a areálu, pořízení dalšího mobiliáře a provedení dalších prací dle pokynu města“.

III. Závěrečná ustanovení

- 3.1 V ostatních ujednáních se smlouva nemění a zůstává v platnosti.
- 3.2 Smluvní strany prohlašují, že si tento dodatek před jeho podpisem přečetly, že byl uzavřen po vzájemném projednání podle jejich pravé a svobodné vůle, určitě, vážně a srozumitelně, nikoli v tísní za nápadně nevýhodných podmínek.
- 3.3 Strany smlouvy se dohodly na tom, že tento dodatek je uzavřen okamžikem podpisu obou smluvních stran, přičemž rozhodující je datum pozdějšího podpisu.
- 3.4 Město je povinným subjektem dle zákona č. 340/2015 Sb., o registru smluv, v platném znění. Smluvní strany se dohodly, že povinnosti dle tohoto zákona v souvislosti s uveřejněním tohoto dodatku zajistí město.
- 3.5 Smluvní strany souhlasí s uveřejněním tohoto dodatku v registru smluv dle zákona č. 340/2015 Sb., o registru smluv, v platném znění.
- 3.6 Smluvní strany souhlasí s tím, že v registru smluv bude zveřejněn celý rozsah tohoto dodatku, a to na dobu neurčitou. Tento dodatek nabývá účinnosti dnem zveřejnění v registru smluv dle zákona o registru smluv.
- 3.7 Autentičnost tohoto dodatku potvrzují smluvní strany svými podpisy.
- 3.8 Tento dodatek je vyhotoven ve dvou stejnopisech, z nichž jedno vyhotovení obdrží TS Karviná, a.s. a jedno vyhotovení město.

V Karviné dne
statutární město Karviná:

V Karviné dne
Technické služby Karviná, a.s.:

.....
Ing. Jana Maierová
vedoucí Odboru komunálních služeb
k podpisu oprávněna na základě pověření
ze dne 04. 01. 2021

.....
Stanislav Sobel
předseda představenstva

.....
Danuta Kwiczalová
člen představenstva

Příloha č. 1. k usnesení RM Karviné č.2804



Dodatek k Závěrkovému listu č. EL-20190606-1557-1 (dále jen „Dodatek“)

Číslo Smlouvy Dodavatele: EL-20190606-1557-1 Produktová řada: **INDIVIDUÁL** Varianta:
Číslo Dodatku: 04

Dodavatel

EP ENERGY TRADING, a.s. se sídlem Praha 1, Klimentská 46, PSČ 110 02, zapsaná v obch. rejstříku vedeném Městským soudem v Praze, oddíl B, vložka 10233, IČ: 27386643, DIČ: CZ27386643, www.epet.cz, info@epet.cz, zákaznická linka 255 707 099

Odběratel

Obchodní jméno: Statutární město Karviná, IČ: 00297534, DIČ: CZ00297534

Sídlo společnosti: Ulice: Fryštátská, Č. p.: 72/1, Obec: Karviná, PSČ: 733 24

Zastoupená/jednající: Ing. Jan Wolf, primátor; k podpisu Dodatku oprávněna Ing. Helena Bogoczová, MPA, vedoucí Odboru majetkového MMK na základě pověření ze dne 4.1.2021

Zmocněnec pro komunikaci: Jméno a příjmení:, Funkce:....., Telefon:....., E-mail:

I.

Dodavatel a Odběratel mezi sebou uzavřeli dne 6.6.2019 burzovní obchod, jehož předmětem je závazek Dodavatele poskytnout Odběrateli sdružené služby dodávky elektřiny dle podmínek Závěrkového listu č. EL-20190606-1557-1 (dále jen „Závěrkový list“) a zákona 458/2000 Sb., energetický zákon, ve znění pozdějších předpisů a závazek Odběratele za tyto služby uhradit Dodavateli řádně a včas dohodnutou platbu.

Smluvní strany se dohodly, že pro období dodávek 01.01.2020 až 31.12.2022 se uplatní podmínky Závěrkového listu i pro nově vzniklá odběrná místa Odběratele, jejichž seznam tvoří Přílohu č. 1 tohoto Dodatku.

II.

Odběratel podpisem tohoto Dodatku stvrzuje, že mu Dodavatel s dostatečným předstihem před uzavřením Dodatku sdělil veškeré potřebné informace týkající se změny smluvního vztahu, tak aby jeho podpis vyjadřoval informovaný projev jeho vůle. Odběratel prohlašuje, že je oprávněn závazek pro uvedená odběrná místa uzavřít, veškeré jím uvedené údaje jsou pravdivé a úplné a je si vědom případných následků uvedení nepravdivých údajů.

Ostatní ustanovení Závěrkového listu zůstávají v platnosti.

Za Dodavatele

Datum a místo: , Praha

Jméno a příjmení, funkce:

Podpis a razítko:

Za Odběratele

Datum a místo:

Jméno a příjmení, funkce:

Ing. Helena Bogoczová, MPA
vedoucí Odboru majetkového MMK

Podpis a razítko:



PROVOZOVATEL DISTRIBUČNÍ SOUSTAVY (dále jen PDS)

ČEZ Distribuce, a.s. Děčín - Děčín IV-Podmokly, Teplická 874/8, PSČ 405 02 | IČO 24729035 | DIČ CZ24729035 | zapsána v obchodním rejstříku vedeném Krajským soudem v Ústí nad Labem, sp. zn. B 2145 | licence na distribuci elektřiny č. 121015583 | registrační číslo u OTE: 715 | info@cezdistribece.cz | www.cezdistribece.cz |

JÁ, NIŽE PODEPSANÁ / PODEPSANÝ (ZMOCNITEL)

JMÉNO, PŘÍJMENÍ, TITUL / OBCHODNÍ FIRMA / NÁZEV

DATUM NAROZENÍ / IČO

DIČ CZ

ADRESA MÍSTA TRVALÉHO POBYTU / SÍDLA SPOLEČNOSTI / MÍSTA PODNIKÁNÍ

ULICE

Č. P. / Č. O.

PSČ

OBEC

MÍSTNÍ ČÁST

ZAPSANÁ V OR / ŽR VEDENÉM

SP. ZN.

ZASTOUPENÁ

TELEFON

E-MAIL

UDĚLUJI TÍMTO PLNOU MOC OBCHODNÍKOVÍ (DODAVATELI)

OBCHODNÍ FIRMA / NÁZEV

IČO

DIČ CZ

ČÍSLO REGISTRACE U OTE

ČÍSLO LICENCE NA OBCHOD S ELEKTŘINOU

ADRESA SÍDLA SPOLEČNOSTI / MÍSTA PODNIKÁNÍ

ULICE

Č. P. / Č. O.

PSČ

OBEC

MÍSTNÍ ČÁST

ZAPSANÁ V OR VEDENÉM

SP. ZN.

**KE VŠEM ÚKONŮM SMĚŘUJÍCÍM K ZAJIŠTĚNÍ DODÁVEK ELEKTŘINY TOUTO SPOLEČNOSTÍ
NA ZÁKLADĚ UZAVŘENÉ SMLOUVY O SDRUŽENÝCH SLUŽBÁCH DODÁVKY ELEKTŘINY DO ODBĚRNÉHO MÍSTA**

SPECIFIKACE ODBĚRNÉHO MÍSTA (dále jen OM)

ČÍSLO OM

EAN OM

ADRESA OM

ULICE

Č. P. / Č. O.

PSČ

OBEC

MÍSTNÍ ČÁST

Č. PARCELNÍ (u novostavby)

KATASTRÁLNÍ ÚZEMÍ (u novostavby)

PATRO

ČÍSLO BYTU

ZEJMÉNA:

- ke zjištění údajů ze stávající smlouvy o připojení – např. EAN, doby trvání a data ukončení smlouvy, výpovědní lhůty;
- k uzavření/změně/ukončení smlouvy o připojení tohoto OM s PDS;
- k předání níže uvedeného čestného prohlášení PDS za účelem ukončení stávajícího smluvního vztahu s dosavadním dodavatelem elektřiny pro toto OM;
- k předání níže uvedeného čestného prohlášení PDS za účelem případného přepisu odběratele v OM.

ČESTNÉ PROHLÁŠENÍ *)

Prohlašuji na svou čest, že:

- jsem vlastníkem nemovitosti, ve které se nachází předmětné OM, jsem oprávněn užívat tuto nemovitost a také odběrné zařízení, které se na této nemovitosti nachází
- mám jiný řádný právní důvod užívání odběrného zařízení, jakož i nemovitosti, ve které se nachází předmětné OM a/nebo mám souhlas vlastníka této nemovitosti k uzavření této smlouvy o připojení

Tuto část vyplňte pouze při přepisu OM mezi zákazníky, kdy původní zákazník zemřel nebo se odstěhoval neznámo kam:

- původního zákazníka již není možné dohledat a není známa ani jeho současná adresa pobytu/sídla firmy
- původní zákazník zemřel

Označte v případě, kdy OM slouží pouze pro potřeby správy a provozu společných částí domu sloužících pouze pro společné užívání vlastníkům nebo uživatelům bytů a požadujete přiznat distribuční sazbu určenou pro odběratele kategorie D:

- v předmětném OM se odebírá elektřina pouze pro potřeby správy a provozu společných částí domu sloužících pouze pro společné užívání vlastníkům nebo uživatelům bytů

Podmínky pro přiznání distribučních sazeb pro jednotlivé kategorie odběratelů dle přílohy č. 7 vyhlášky č. 408/2015 Sb., o Pravidlech trhu s elektřinou, ve znění pozdějších předpisů, stanovuje cenové rozhodnutí Energetického regulačního úřadu.

Jsem si vědom/a toho, že v případě, kdy jsem v tomto prohlášení uvedl/a nepravdivé, nesprávné či neúplné údaje, jsem povinen/povinna uhradit způsobenou škodu a Obchodník nebo PDS bude oprávněn k okamžitému odstoupení od smlouvy uzavřené na základě nepravdivých, nesprávných či neúplných údajů a ukončení dodávky elektřiny.

*) Fyzické osoby musí učinit (podepsat) čestné prohlášení osobně a nikoli zprostředkovaně svým zástupcem či zmocněncem. Za právnické osoby je nutné, aby čestné prohlášení učinil (podepsal) člen či členové statutárního orgánu řádně zapsaní ve veřejném rejstříku a jednající způsobem zapsaným ve veřejném rejstříku. Čestné prohlášení za právnickou osobu může učinit i zmocněnec v případě, že z rozsahu zástupčího oprávnění v doložené písemné plné moci bude jednoznačně vyplývat, že je oprávněn učinit za právnickou osobu toto čestné prohlášení.

SDĚLENÍ PŘED UZAVŘENÍM SMLOUVY O PŘIPOJENÍ

Beru na vědomí, že mi Obchodníkem bylo ke dni udělení této plné moci potvrzeno, že:

- náklady na prostředky komunikace na dálku se neliší od základní sazby (v příp. internetového připojení dle podmínek operátora Obchodníka);
- smlouvu o připojení lze uzavřít pouze v českém jazyce;
- uzavření smlouvy o připojení v elektronické podobě (dále jen „eSOP“), k čemuž tímto uděluji svůj souhlas, sestává zejména z následujících posloupných kroků:
 - i. Obchodník zašle PDS žádost o uzavření smlouvy o připojení (eSOP).
 - ii. PDS zašle Obchodníkovi návrh eSOP dle lhůt stanovených Podmínkami zajištění služby distribuční soustavy a platnou právní úpravou, jenž je opatřený (jednoduchým) elektronickým podpisem pověřeného zaměstnance či statutárního zástupce PDS, faksimile jeho podpisu, jednoduchým elektronickým podpisem pověřeného zaměstnance či statutárního zástupce Obchodníka a jenž je označen prostředkem zajišťujícím důvěru pro elektronické transakce (elektronickou značkou či elektronickou pečetí).
 - iii. Obchodník následně odešle řádně prostředkem zajišťujícím důvěru pro elektronické transakce (elektronickou značkou či elektronickou pečetí, případně zaručeným elektronickým podpisem) označený (podepsaný) návrh eSOP zpět PDS.
 - iv. PDS posoudí, zda je návrh eSOP ze strany Obchodníka řádně označen (podepsán) prostředkem zajišťujícím důvěru pro elektronické transakce (elektronickou značkou či elektronickou pečetí, případně zaručeným elektronickým podpisem) a v případě, že nikoli, informuje Obchodníka o neuzavření eSOP.
- eSOP bude uložena v certifikovaném spolehlivém úložišti PDS, přičemž tištěná verze eSOP je k dispozici na vyžádání u PDS;
- v případě, pokud naleznu jakékoli chyby při zadávání dat před podáním požadavku na uzavření eSOP, jsem povinen tuto skutečnost neprodleně sdělit Obchodníkovi;
- PDS se při sjednávání řídí platnou právní úpravou České republiky;
- podrobná pravidla sjednávání eSOP jsou k dispozici na webové adrese www.cezdistribuce.cz.

Osobní údaje subjektu údajů jsou zpracovávány v souladu s příslušnými aktuálně platnými a účinnými právními předpisy České republiky a Evropské unie. Bližší informace týkající se zpracování osobních údajů a právních předpisů, na jejichž základě je zpracování prováděno, jsou dostupné na stránkách www.cezdistribuce.cz/gdpr nebo je PDS subjektu údajů na požádání poskytne.

Rovněž tímto souhlasím a výslovně potvrzuji, že smlouva o připojení může být s PDS sjednána elektronicky.

V

DNE

JMÉNO, PŘÍJMENÍ, FUNKCE

PODPIS (RAŽÍTKO)

VYTISKNOUT

ULOŽIT

Příloha č. 3. k usnesení RM Karviné č.2804

Příloha č. 3 k usnesení

Plná moc



Identifikační údaje zmocnitele (zákazníka)

Kategorie Domácnost Firma/Maloodběr

Jméno, příjmení, titul / Obchodní jméno: statutární město Karviná

Datum narození / IČO 00297534

Adresa trvalého pobytu / sídla:

Ulice Fryštátská Č.p. 72 Č.o. 1 Obec Karviná-Fryštát PSČ 733 24

Zastoupený/á:

Jméno a příjmení Ing. Jan Wolf

Funkce primátor města

Identifikace odběrného místa

Odběrná místa – elektřina

Odběrná místa – zemní plyn

EAN 8591824 00510091395

EIC 27ZG

Pro všechna odběrná místa Zákazníka

Pro všechna odběrná místa Zákazníka

Rozsah zmocnění

zplnomocňuji tímto společnost EP ENERGY TRADING, a.s., se sídlem Klimentská 1216/46, 110 02 Praha – Praha 1, IČO: 27386643, zapsanou v obchodním rejstříku vedeném Městským soudem v Praze, sp. zn. B 10233, (dále jen „zmocněnec“), aby mě v plném rozsahu zastupovala při všech jednáních souvisejících s uzavřením, změnou a ukončením smluv, kterými se realizuje připojení, distribuce a dodávka či sdružené služby dodávky elektřiny a/nebo plynu do níže uvedených odběrných míst, a se změnou dodavatele elektřiny a/nebo plynu ve výše uvedených odběrných místech.

Zmocněnec je v této souvislosti oprávněn za zmocnitele zejména, nikoli však pouze:

- (a) jakýmkoliv způsobem ukončit smluvní vztah s dodavatelem elektřiny a/nebo plynu, s nímž zmocnitel uzavřel smlouvu o dodávkách a/nebo sdružených službách dodávky elektřiny a/nebo plynu, a v této souvislosti učinit veškerá další související právní jednání, jako je například odvolání plných mocí udělených zmocnitelem týkajících se dodávky elektřiny a/nebo plynu třetím osobám;
- (b) zastupovat zmocnitele v plném rozsahu jeho práv dle platných právních předpisů vůči všem příslušným účastníkům trhu s elektřinou a/nebo plynem při vyžádání technických, obchodních a smluvních údajů o zmocniteli a odběrných místech evidovaných na zmocnitele, zejména, nikoli však pouze při vyžádání kopie smlouvy o dodávce či sdružených službách dodávky elektřiny a/nebo plynu, údajů o délce smluvního vztahu zmocnitele se stávajícím dodavatelem a sdělení nejbližšího termínu jeho možného ukončení, včetně práva tyto dokumenty, údaje a informace obdržet;
- (c) podat žádost o zajištění služby distribuční soustavy a uzavřít či ukončit smlouvu o zajištění služby distribuční soustavy s příslušným provozovatelem distribuční soustavy, včetně práva takovou žádost či smlouvu měnit;
- (d) podat žádost o připojení zařízení zmocnitele k distribuční soustavě, nebo o změnu příkonu, nebo distribuční sazby a uzavřít či ukončit smlouvu
- (e) o připojení zařízení zmocnitele k distribuční soustavě, včetně práva takovou žádost či smlouvu měnit;
- (f) zastupovat zmocnitele při jakýchkoliv právních jednáních souvisejících se změnou dodavatele u operátora trhu, společnosti OTE, a.s., IČO: 26463318, Sokolovská 192/79, Karlín, 186 00 Praha 8, včetně podání vyjádření, že zmocnitel hodlá učinit změnu dodavatele a trvá na ní ve smyslu příslušné vyhlášky č. 408/2015 Sb., o Pravidlech trhu s elektřinou či vyhlášky č. 349/2015 Sb., o Pravidlech trhu s plynem;
- (g) vzít zpět právní jednání učiněná v souvislosti s uzavřením, změnou a ukončením výše uvedených smluv, kterými se realizuje připojení, distribuce či dodávka elektřiny a/nebo plynu pro níže uvedená odběrná místa;
- (h) jednat za zmocnitele se zprostředkovateli v energetice či organizátory energetických aukcí, včetně činění právních jednání směřujících ke změně či ukončení smluv uzavřených s těmito osobami či jednání týkající se realizace smluvních vztahů mezi zmocnitelem a těmito subjekty (zejména jednání o uplatněných smluvních pokutách těmito subjekty vůči zmocniteli)
- (i) jednat v rozsahu této plné moci za zmocnitele vždy přímo, včetně zejména přijímání korespondence na adrese zvolené zmocněncem.

Zmocněnec je oprávněn udělit plnou moc jiné osobě, aby jednala za zmocnitele ve stejném rozsahu, v jakém je udělena tato plná moc.

Zmocněnec (EP ENERGY TRADING, a.s.) plnou moc přijímá

Jméno a příjmení:

Funkce:



Za zmocnitele (zákazníka)

Datum a místo: _____ v Karviné

Jméno a příjmení: Ing. Jan Wolf, primátor

Podpis



PROVOZOVATEL DISTRIBUČNÍ SOUSTAVY (dále jen PDS)

ČEZ Distribuce, a.s. Děčín - Děčín IV-Podmokly, Teplická 874/8, PSČ 405 02 | IČO 24729035 | DIČ CZ24729035 | zapsána v obchodním rejstříku vedeném Krajským soudem v Ústí nad Labem, sp. zn. B 2145 | licence na distribuci elektřiny č. 121015583 | registrační číslo u OTE: 715 | info@cezdistribuce.cz | www.cezdistribuce.cz |

JÁ, NIŽE PODEPSANÁ / PODEPSANÝ (ZMOCNITEL)

statutární město Karviná

JMÉNO, PŘÍJMENÍ, TITUL / OBCHODNÍ FIRMA / NÁZEV

DATUM NAROZENÍ / IČO 00297534

DIČ CZ 00297534

ADRESA MÍSTA TRVALÉHO POBYTU / SÍDLA SPOLEČNOSTI / MÍSTA PODNIKÁNÍ

ULICE Fryštátská

Č. P. / Č. O. 72/1

PSČ 733 24

OBEC Karviná

MÍSTNÍ ČÁST Fryštát

ZAPSANÁ V OR / ŽR VEDENÉM

SP. ZN.

ZASTOUPENÁ Ing. Janem Wolfem, primátorem

TELEFON

E-MAIL

UDĚLUJI TÍMTO PLNOU MOC OBCHODNÍKOVÍ (DODAVATELI)

OBCHODNÍ FIRMA / NÁZEV EP Energy Trading, a.s.

IČO 27386643

DIČ CZ CZ27386643

ČÍSLO REGISTRACE U OTE

ČÍSLO LICENCE NA OBCHOD S ELEKTŘINOU

ADRESA SÍDLA SPOLEČNOSTI / MÍSTA PODNIKÁNÍ

ULICE Klimentská

Č. P. / Č. O. 46

PSČ

OBEC Praha 1

MÍSTNÍ ČÁST Nové město

ZAPSANÁ V OR VEDENÉM Městským soudem v Praze

SP. ZN. B 10233

KE VŠEM ÚKONŮM SMĚŘUJÍCÍM K ZAJIŠTĚNÍ DODÁVEK ELEKTŘINY TOUTO SPOLEČNOSTÍ
NA ZÁKLADĚ UZAVŘENÉ SMLOUVY O SDRUŽENÝCH SLUŽBÁCH DODÁVKY ELEKTŘINY DO ODBĚRNÉHO MÍSTA

SPECIFIKACE ODBĚRNÉHO MÍSTA (dále jen OM)

ČÍSLO OM

EAN OM 859182400509302631

ADRESA OM

ULICE nám. Ondry Foltýna

Č. P. / Č. O. 267/12

PSČ 733 01

OBEC Karviná

MÍSTNÍ ČÁST Staré Město

Č. PARCELNÍ (u novostavby)

KATASTRÁLNÍ ÚZEMÍ (u novostavby)

PATRO

ČÍSLO BYTU

ZEJMÉNA:

- ke zjištění údajů ze stávající smlouvy o připojení – např. EAN, doby trvání a data ukončení smlouvy, výpovědní lhůty;
- k uzavření/změně/ukončení smlouvy o připojení tohoto OM s PDS;
- k předání níže uvedeného čestného prohlášení PDS za účelem ukončení stávajícího smluvního vztahu s dosavadním dodavatelem elektřiny pro toto OM;
- k předání níže uvedeného čestného prohlášení PDS za účelem případného přepisu odběratele v OM.

ČESTNÉ PROHLÁŠENÍ *)

Prohlašuji na svou čest, že:

- jsem vlastníkem nemovitosti, ve které se nachází předmětné OM, jsem oprávněn užívat tuto nemovitost a také odběrné zařízení, které se na této nemovitosti nachází
- mám jiný řádný právní důvod užívání odběrného zařízení, jakož i nemovitosti, ve které se nachází předmětné OM a/nebo mám souhlas vlastníka této nemovitosti k uzavření této smlouvy o připojení

Tuto část vyplňte pouze při přepisu OM mezi zákazníky, kdy původní zákazník zemřel nebo se odstěhoval neznámo kam:

- původního zákazníka již není možné dohledat a není známa ani jeho současná adresa pobytu/sídla firmy
- původní zákazník zemřel

Označte v případě, kdy OM slouží pouze pro potřeby správy a provozu společných částí domu sloužících pouze pro společné užívání vlastníkům nebo uživatelům bytů a požadujete přiznat distribuční sazbu určenou pro odběratele kategorie D:

- v předmětném OM se odebírá elektřina pouze pro potřeby správy a provozu společných částí domu sloužících pouze pro společné užívání vlastníkům nebo uživatelům bytů

Podmínky pro přiznání distribučních sazeb pro jednotlivé kategorie odběratelů dle přílohy č. 7 vyhlášky č. 408/2015 Sb., o Pravidlech trhu s elektřinou, ve znění pozdějších předpisů, stanovuje cenové rozhodnutí Energetického regulačního úřadu.

Jsem si vědom/a toho, že v případě, kdy jsem v tomto prohlášení uvedl/a nepravdivé, nesprávné či neúplné údaje, jsem povinen/povinna uhradit způsobenou škodu a Obchodník nebo PDS bude oprávněn k okamžitému odstoupení od smlouvy uzavřené na základě nepravdivých, nesprávných či neúplných údajů a ukončení dodávky elektřiny.

*) Fyzické osoby musí učinit (podepsat) čestné prohlášení osobně a nikoli zprostředkovaně svým zástupcem či zmocněncem. Za právnické osoby je nutné, aby čestné prohlášení učinil (podepsal) člen či členové statutárního orgánu řádně zapsaní ve veřejném rejstříku a jednající způsobem zapsaným ve veřejném rejstříku. Čestné prohlášení za právnickou osobu může učinit i zmocněnec v případě, že z rozsahu zástupčího oprávnění v doložené písemné plné moci bude jednoznačně vyplývat, že je oprávněn učinit za právnickou osobu toto čestné prohlášení.

SDĚLENÍ PŘED UZAVŘENÍM SMLOUVY O PŘIPOJENÍ

Beru na vědomí, že mi Obchodníkem bylo ke dni udělení této plné moci potvrzeno, že:

- náklady na prostředky komunikace na dálku se neliší od základní sazby (v příp. internetového připojení dle podmínek operátora Obchodníka);
- smlouvu o připojení lze uzavřít pouze v českém jazyce;
- uzavření smlouvy o připojení v elektronické podobě (dále jen „eSOP“), k čemuž tímto uděluji svůj souhlas, sestává zejména z následujících posloupných kroků:
 - i. Obchodník zašle PDS žádost o uzavření smlouvy o připojení (eSOP).
 - ii. PDS zašle Obchodníkovi návrh eSOP dle lhůt stanovených Podmínkami zajištění služby distribuční soustavy a platnou právní úpravou, jenž je opatřený (jednoduchým) elektronickým podpisem pověřeného zaměstnance či statutárního zástupce PDS, faksimile jeho podpisu, jednoduchým elektronickým podpisem pověřeného zaměstnance či statutárního zástupce Obchodníka a jenž je označen prostředkem zajišťujícím důvěru pro elektronické transakce (elektronickou značkou či elektronickou pečetí).
 - iii. Obchodník následně odešle řádně prostředkem zajišťujícím důvěru pro elektronické transakce (elektronickou značkou či elektronickou pečetí, případně zaručeným elektronickým podpisem) označený (podepsaný) návrh eSOP zpět PDS.
 - iv. PDS posoudí, zda je návrh eSOP ze strany Obchodníka řádně označen (podepsán) prostředkem zajišťujícím důvěru pro elektronické transakce (elektronickou značkou či elektronickou pečetí, případně zaručeným elektronickým podpisem) a v případě, že nikoli, informuje Obchodníka o neuzavření eSOP.
- eSOP bude uložena v certifikovaném spolehlivém úložišti PDS, přičemž tištěná verze eSOP je k dispozici na vyžádání u PDS;
- v případě, pokud naleznou jakékoli chyby při zadávání dat před podáním požadavku na uzavření eSOP, jsem povinen tuto skutečnost neprodleně sdělit Obchodníkovi;
- PDS se při sjednávání řídí platnou právní úpravou České republiky;
- podrobná pravidla sjednávání eSOP jsou k dispozici na webové adrese www.cezdistribuce.cz.

Osobní údaje subjektu údajů jsou zpracovávány v souladu s příslušnými aktuálně platnými a účinnými právními předpisy České republiky a Evropské unie. Bližší informace týkající se zpracování osobních údajů a právních předpisů, na jejichž základě je zpracování prováděno, jsou dostupné na stránkách www.cezdistribuce.cz/gdpr nebo je PDS subjektu údajů na požádání poskytne.

Rovněž tímto souhlasím a výslovně potvrzuji, že smlouva o připojení může být s PDS sjednána elektronicky.

V DNE

JMÉNO, PŘÍJMENÍ, FUNKCE PODPIS (RAŽÍTKO)

VYTISKNOUT

ULOŽIT

Příloha

Příloha č. 1 k usnesení

Dodatek č. 1 ke Smlouvě o dílo

uzavřena podle § 2586 a následujících zákona č. 89/2012 Sb., občanského zákoníku,
ve znění pozdějších předpisů

Číslo smlouvy objednatele: SML/2182/2020

1. Smluvní strany

1.1. statutární město Karviná

se sídlem: Fryštátská 72/1, 733 24 Karviná - Fryštát
zastoupeno Ing. Janem Wolfem, primátorem města
k podpisu smlouvy oprávněna na základě pověření ze dne 4.1.2021:
Ing. Helena Bogoczová, MPA, vedoucí Odboru majetkového
jednání ve věcech:
a) smluvních: Ing. Helena Bogoczová, MPA, vedoucí Odboru majetkového
b) technických: xxxxxxxxxxxxxxxxxxxxxxxx
xxxxxxxxxxxxxxxxxxxxx
xxxxxxxxxxxxxxxxxxxxxxxxxxxxx
xxxxxxxxxxxxxxxxxxxxxxxxxxxxx
telefon: xxxxxxxxxxxxxxxx
e-mail: xxxxxxxxxxxxxxxxxxxxxxxx
IČ: 00297534
DIČ: CZ00297534
bankovní spojení: xxxxxxxxxxxxxxxxxxxxxxxx
číslo účtu: xxxxxxxxxxxxxxxxxxxxxxxx
(dále jen objednatel)

a

1.2 Skanska a.s.

zapsána v obchodním rejstříku vedeném Městským soudem v Praze, oddíl B, vložka 15904
zastoupena: Ing. Pavlem Brumkem, hlavním stavbyvedoucím a
Ing. Ondřejem Stuchlíkem, příprávkem seniorem
k podpisu oprávněn na základě plné moci PM/7322/2021 ze dne 7.9.2021.
jednání ve věcech technických – stavbyvedoucí: xxxxxxxxxxxx
se sídlem: Křižíkova 682/34a, 186 00 Praha 8
IČ: 26271303
DIČ: CZ699004845
telefon: xxxxxxxxxxxxxxxx
e-mail: xxxxxxxxxxxxxxxxxxxxxxxx
bankovní spojení: xxxxxxxxxxxxxxxx
č. účtu: xxxxxxxxxxxxxxxxxxxxxxxx
(dále jen zhotovitel)

Smluvní strany uzavřely dne 5.2.2021 Smlouvu o dílo č. SML/2182/2020 (dále jen „Smlouva“), jejímž předmětem je provedení díla - stavby „**Oprava komunikace ul. Husova včetně opravy části křižovatky MK ul. Husova x Ostravská a oprava části MK ul. Alšova u č.p. 852/13 v Karviné-Fryštátě**“ (dále též „stavba“ nebo „dílo“) dle projektové dokumentace zpracované firmou RSE Project s.r.o., IČ 29398266 v 10/2019 (dále jen „projektová dokumentace“) a zpracování dokumentace skutečného provedení stavby. Předmětem Smlouvy je dále geodetické zaměření díla včetně geometrického plánu pro vklad do katastru nemovitostí a geometrický plán pro vyznačení věcného břemene pro vklad do katastru nemovitostí.

Z důvodu potřeby provedení nepředpokládaných víceprací a méněprací a z důvodu kolize se souběžnou stavbou kanalizace a vodovodu, jejímž investorem jsou Severomoravské vodovody a kanalizace Ostrava a.s., se smluvní strany dohodly na změně a doplnění shora uvedené Smlouvy, a to ve znění tohoto Dodatku č. 1 ke Smlouvě, jak následuje (dále jen „Dodatek č. 1“):

2. Změna smlouvy

- 2.1 Na základě změnového řízení budou provedeny vícepráce ve výši **+ 46 367,00,- Kč bez DPH a méněpráce ve výši - 49 200,00,-**, které jsou specifikovány v příloze č. 1 k Dodatku č. 1.

Cena díla se zmenšuje o 2 833,00,- Kč bez DPH a DPH ve výši dle právních předpisů.

- 2.2 Tímto Dodatkem č. 1 se vypouští z článku 5. Cena díla, odst. 5.1 Smlouvy tento text:

„Smluvní strany se dohodly, že cena za dílo provedené v rozsahu uvedeném v čl. 2 této smlouvy je stanovena v souladu se zákonem o cenách a činí:

Cena bez DPH	5 774 963,02,- Kč
--------------	-------------------

”

a nahrazuje se tímto textem takto:

„Smluvní strany se dohodly, že cena za dílo provedené v rozsahu uvedeném v čl. 2 této smlouvy je stanovena v souladu se zákonem o cenách a činí:

Cena bez DPH	5 772 130,02,- Kč
--------------	-------------------

”

- 2.3 Tímto Dodatkem č. 1 se vypouští z článku 4 Doba a místo plnění, odst. 4.3 Smlouvy tento text:

„Zhotovitel je povinen provést dílo **v termínu do 100 kalendářních dnů** od protokolárního předání staveniště.“

a nahrazuje se tímto textem takto:

„Zhotovitel je povinen provést dílo **v termínu do 120 dnů** od protokolárního předání staveniště.“

3. Společná a závěrečná ustanovení

- 3.1 Ostatní ustanovení Smlouvy nedotčená tímto dodatkem zůstávají nezměněna.
- 3.2 Smluvní strany se dohodly na tom, že tento Dodatek č. 1 je uzavřen okamžikem podpisu obou smluvních stran, přičemž rozhodující je datum pozdějšího podpisu.
- 3.3 Statutární město Karviná je povinným subjektem dle zákona č. 340/2015 Sb., o registru smluv, v platném znění. Smluvní strany se dohodly, že povinnosti dle tohoto zákona v souvislosti s uveřejněním Dodatku č. 1 zajistí statutární město Karviná.
- 3.4 Smluvní strany souhlasí s uveřejněním Dodatku č. 1 v registru smluv dle zákona č. 340/2015 Sb., o registru smluv, v platném znění.
- 3.5 Smluvní strany souhlasí s tím, že v registru smluv bude zveřejněn celý rozsah tohoto Dodatku č. 1, a to na dobu neurčitou.

- 3.6 Tento Dodatek č. 1 nabývá účinnosti dnem zveřejnění v registru smluv.
- 3.7 Tento Dodatek č. 1 je vyhotoven v elektronické podobě.
- 3.8 Smluvní strany shodně prohlašují, že si tento Dodatek č. 1 před jeho podpisem přečetly a že byl uzavřen po vzájemném projednání podle jejich pravé a svobodné vůle určitě, vážně a srozumitelně, nikoliv v tísní nebo za nápadně nevýhodných podmínek, a že se dohodly o celém jeho obsahu, což stvrzují svými podpisy.

Přílohy:

Příloha č. 1 Změnový rozpočet

V Karvině dne

V Ostravě dne

za objednatele

za zhotovitele

.....
za statutární město Karviná
Ing. Helena Bogoczová, MPA
*oprávněná k podpisu na základě pověření
ze dne 04.01.2021*

.....
za Skanska a.s.
Ing. Pavel Brumek, hlavní stavbyvedoucí
Ing. Ondřej Stuchlík, přípravař senior
Oba jednající na základě plné moci.

Položkový soupis prací a dodávek - frézování pařezů, vícepráce

S: 87/1906	Oprava komunikace ul. Husova, části křižovatky ul. Husova x Ostravská, části ul. Alšova
O: 102	Oprava komunikace ul. Husova vč. opravy části křižovatky MK ul. Husova x Ostravská
R: 87/1906102	Oprava komunikace ul. Husova vč. opravy části křižovatky MK ul. Husova x Ostravská

P.č	Číslo položky	Název položky	MJ	Množství	Cena / MJ	Celkem	Cen. soustava / platnost
1		Odstřanění pařezů frézováním 4x2x0,3m	m3	2,40000	12 000,00	28 800,00	vlastní
2		Přistavně - fréza na pařezy	kus	1,00000	2 000,00	2 000,00	vlastní
3		Vodorovná doprava vyhouvaných hmot po suchu bez naložení, ale se složením na vzdálenost do 5 km	t	2,40000	110,70	265,68	
4		Vodorovná doprava vyhouvaných hmot po suchu připlatek k ceně za každých dalších 5 km, přes 5 km	t	2,40000	12,30	29,52	vlastní
5		Poplatek za skládku stavební suti	t	2,40000	123,00	295,20	vlastní
Celkem						31 390,40	

Položkový soupis prací a dodávek - kácení stromu, méněpráce

S: 871906	Oprava komunikace ul. Husova, části křížovatky ul. Husova x Ostravská, částí ul. Alšova
O: 102	Oprava komunikace ul. Husova vč. opravy části křížovatky MK ul. Husova x Ostravská
R: 871906102	Oprava komunikace ul. Husova vč. opravy části křížovatky MK ul. Husova x Ostravská

P.č	Číslo položky	Název položky	MJ	Množství	Cena / MJ	Celkem	Cen. soustava / platnost
10	112103129R00	Kácení stromu ve zřízených podmínkách průměr přes 900 do 1000 mm, v rovinné nebo na svahu do 1:5 bez odstraňování pařezů, s odklizením částí kmene a větví na vzdálenost do 20 m, se složením na hromady nebo s naložením na dopravní prostředek, kácení vzrostlého stromu : 1	kus	1,00000	49 200,00	49 200,00	Cenik 823-1 RTS 19/ II

1,00000

Celkem

49 200,00

Položkový soupis prací a dodávek - obrubníková vpust', vícepráce

S: 871906	Oprava komunikace ul. Husova, části křižovatky ul. Husova x Ostravská, části ul. Alšova
C: 102	Oprava komunikace ul. Husova vč. opravy části křižovatky MK ul. Husova x Ostravská
R: 871906102	Oprava komunikace ul. Husova vč. opravy části křižovatky MK ul. Husova x Ostravská

P.č	Číslo položky	Název položky	MJ	Množství	Cena / MJ	Celkem	Cenik	Cen. soustava / platnost
1	979084216R0	Vybourání stávající uliční vpusti včetně podkladního betonu	m3	0,50000	1 500,00	750,00		Vlastní
2	979084216R0	Vodorovná doprava vybouraných hmot po suchu bez naložení, ale se složením na vzdálenost do 5 km	t	1,00000	110,70	121,77	822-1	RTS 19/II
3	979084216R0	Vodorovná doprava vybouraných hmot po suchu příplatek k ceně za každých dalších 1 započatých 5 km přes 5 km	t	1,00000	12,30	13,53	822-1	RTS 19/II
4	979990001R0	Poplatek za skládku stavební suti	t	1,00000	123,00	135,30	801-3	RTS 19/II
5		Osazení obrubníkové vpusti	kus	1,00000	1 250,00	1 250,00		Vlastní
6		obrubníková vpust' OPAVA	kus	1,00000	9 840,00	9 840,00	SPCM	Vlastní
7	91810111R0	Lože pod obrubníky, krajníky nebo obruby z betonu prostého C 12/15	m3	1,00000	2 866,00	2 866,00	822-1	RTS 19/II
lože pod obrubníkovou vpust'								

Celkem 14 976,60

Příloha

Příloha č. 1 k usnesení

Osvědčení
ve smyslu ust. § 41 zákona č. 128/2000 Sb. o obcích zveřejněno od _ do _
schváleno usnesením Rady města Karviné č. ze dne
a č. ze dne
Vyhotovil: Magistrát města Karviné, Odbor majetkový,
datum: Podpis: _____

Smlouva o zřízení služebnosti
číslo SML/.../..... (SB/.....)
č.....

Smluvní strany:

1. statutární město Karviná

adresa:

zastoupené:

Fryštátská 72/1, Karviná - Fryštát, PSČ 733 24

Ing. Janem Wolfem,

primátorem města

**k podpisu oprávněna na základě
pověření ze dne 04.01.2021:**



IČ:

00297534

DIČ:

CZ00297534

bankovní spojení:

Česká spořitelna, a. s.

číslo účtu:

19-1721542349/0800

ID dat. schránky:

(dále jen „povinný“)

a

2. Obchodní firma:

Severomoravské vodovody a kanalizace Ostrava a.s.

zapsaná v obchodním rejstříku vedeném Krajským soudem v Ostravě, oddíl B, vložka 347

zastoupená:



se sídlem:

28. října 1235/169, Mariánské Hory,

709 00 Ostrava

IČ:

45193665

DIČ:

CZ45193665

bankovní spojení:

ING Bank N.V. organizační složka

číslo účtu:

1000497445/3500

ID dat. schránky:

4xff9pv

(dále jen „oprávněný“)

prohlašují, že jsou plně způsobilé k právním jednáním a uzavírají v souladu s § 1257 a následujícími zákona č. 89/2012 Sb., občanský zákoník v platném znění (dále jen „občanský zákoník“) smlouvu, která má tento obsah:

I.

1. Povinný je vlastníkem pozemků p. č. 501/40, 501/71, 501/77, 501/84, 501/94, 501/191, 501/213, 501/234, 501/286, 501/290, 501/314, 501/419, 501/589, 501/590, 501/602, 501/603 a 501/604, vše v katastrálním území Ráj, obec Karviná. Uvedené pozemky jsou zapsány na listu vlastnictví

č. 10001 v katastru nemovitostí u Katastrálního úřadu pro Moravskoslezský kraj, Katastrální pracoviště Karviná (dále jen „katastrální úřad“). Do vlastnictví povinného přešly výše uvedené pozemky dle nabývacích titulů uvedených na příslušném listu vlastnictví.

2. V rámci stavby „**Karviná-Ráj, ul. Haškova - výměna vodovodního řadu**“ vybudoval oprávněný vodovodní řad včetně příslušenství (dále jen „stavba“). Umístěním stavby došlo k dotčení pozemků ve vlastnictví povinného uvedených v článku I., bod 1. této smlouvy. Z uvedeného důvodu Rada města Karviné na žádost oprávněného rozhodla zřídit služebnost, a to usneseními č. ze dne a usnesením č. ze dne rozhodla uzavřít tuto smlouvu.

II.

1. Povinný touto smlouvou zřizuje ve prospěch oprávněného toto časově neomezené oprávnění odpovídající služebnosti inženýrských sítí, a to za dohodnutou cenu.
2. Služebnost inženýrských sítí spočívá v právu vedení, provozování a udržování vodovodního řadu po částech pozemků p. č. 501/40 o délce 5 bm, p. č. 501/71 o délce 166 bm, p. č. 501/77 o délce 2 bm, p. č. 501/84 o délce 25 bm, p. č. 501/94 o délce 35 bm, p. č. 501/191 o délce 40 bm, p. č. 501/213 o délce 4 bm, p. č. 501/234 o délce 24 bm, p. č. 501/286 o délce 4 bm, p. č. 501/290 o délce 36 bm, p. č. 501/314 o délce 3 bm, p. č. 501/419 o délce 5 bm, p. č. 501/589 o délce 17 bm, p. č. 501/590 o délce 17 bm, p. č. 501/602 o délce 17 bm, p. č. 501/603 o délce 17 bm a p. č. 501/604 o délce 17 bm, vše v katastrálním území Ráj, obec Karviná, jakož i v právu vstupu a vjezdu na části pozemků uvedených v článku I. bod 1. této smlouvy za účelem provádění údržby, oprav nebo odstraňování inženýrské sítě.
3. Rozsah služebnosti je stanovený geometrickým plánem č. 3878-60/2021, který je nedílnou součástí této smlouvy a její přílohou č. 1.
4. Oprávněný práva odpovídající služebnosti přijímá. Povinný se zavazuje výkon práv odpovídajících služebnosti trpět.

III.

1. Cena za zřízení služebnosti byla stanovena dohodou ve smyslu citovaného usnesení Rady města Karviné a v rozsahu služebnosti sjednaného Smlouvou o budoucí smlouvě o zřízení věcného břemene a související ujednání uzavřenou mezi smluvními stranami dne 06.11.2019, č. smlouvy MMK/SML/876/2019 (SBB 34/2019) (dále jen „budoucí smlouva“) a činí 200,- Kč za každý započatý 1 bm každého použitého pozemku bez DPH, tj. celkem za 434 bm 86.800,- Kč bez DPH. DPH činí 21 %.
2. Úhrada za zřízení služebnosti dle této smlouvy tedy činí 86.800,- Kč bez DPH. DPH činí 21%, tj. 18.228,- Kč. Celkovou částku ve výši 105.028,- Kč včetně DPH (slovy: Jednostopěttisícovacetosm korun českých) se oprávněný zavazuje zaplatit na základě daňového dokladu – faktury vystavené povinným po uzavření této smlouvy, a to na účet povinného uvedený v záhlaví této smlouvy a pod variabilním symbolem uvedeným na daňovém dokladu – faktuře. Smluvní strany se dohodly, že úhrada za zřízení služebnosti bude oprávněným uhrazena nejpozději ke dni splatnosti uvedenému na daňovém dokladu – faktuře.

IV.

1. Právo odpovídající služebnosti nabude oprávněný zápisem do katastru nemovitostí u katastrálního úřadu. Návrh na zahájení vkladového řízení podá povinný.
2. Správní poplatek za provedení vkladu uhradí oprávněný.

V.

1. Statutární město Karviná je povinným subjektem dle zákona č. 340/2015 Sb., o registru smluv, v platném znění. Smluvní strany se dohodly, že povinnosti dle tohoto zákona v souvislosti s uveřejněním smlouvy zajistí statutární město Karviná.
2. Smluvní strany souhlasí s uveřejněním v registru smluv dle zákona č. 340/2015 Sb., o registru smluv, v platném znění.
3. Statutární město Karviná zajistí, aby při uveřejnění této smlouvy nebyly uveřejněny informace,

keré nelze uveřejnit podle platných právních předpisů a dále, aby byly znečitelněny podpisy osob zastupujících smluvní strany.

4. Smluvní strany souhlasí s tím, že v registru smluv bude zveřejněn celý rozsah smlouvy s tím, že neveřejné osobní údaje osob na straně oprávněného budoucí povinný znečitelní, a to na dobu neurčitou.
5. Strany smlouvy se dohodly na tom, že tato smlouva je uzavřena okamžikem podpisu obou smluvních stran, přičemž rozhodující je datum pozdějšího podpisu.
6. Tato smlouva je platná dnem podpisu stran a účinná dnem uveřejnění v registru smluv.
7. Změny a doplňky této smlouvy lze činit pouze písemně, číslovanými dodatky, podepsanými oběma smluvními stranami.
8. Tato smlouva o zřízení služebnosti je vyhotovena ve 3 stejnopisech, z nichž každý má platnost originálu. Povinný obdrží 2 vyhotovení, z nichž 1 vyhotovení přiloží k návrhu na zahájení vkladového řízení do katastru nemovitostí. Oprávněný obdrží 1 vyhotovení této smlouvy.
9. Ostatní práva a povinnosti ve smlouvě výslovně neupravené se řídí ustanoveními obecně závazných právních předpisů, zejména občanského zákoníku.
10. Smluvní strany tímto prohlašují, že si obsah této smlouvy přečetly, a že tato smlouva byla uzavřena po vzájemném projednání, podle jejich pravé a svobodné vůle.


Příloha č. 1: geometrický plán č. 3878-60/2021


V Karvině dne:

V Ostravě dne:

Povinný:

Oprávněný:

.....


.....


VÝKAZ DOSAVADNÍHO A NOVÉHO STAVU ÚDAJŮ KATASTRU NEMOVITOSTÍ

Dosavadní stav			Nový stav												
Označení pozemku parc. číslem	Výměra parcely		Druh pozemku	Označení pozemku parc. číslem	Výměra parcely		Druh pozemku	Typ stavby	Způsob využití	Způsob využití	Zpřís. určení výměr	Porovnání se stavem evidence převních vztahů			
	ha	m ²			Způsob využití	Způsob využití						Díl přechází z pozemku označeného v katastru nemovitostí	dřívější poz. evidenci	Číslo listu vlastnictví	Výměra dílu
		ha	m ²			ha	m ²					ha	m ²		
501/40													501/40	10001	
501/71													501/71	10001	
501/77													501/77	10001	
501/84													501/84	10001	
501/94													501/94	10001	
501/191													501/191	10001	
501/213													501/213	10001	
501/234													501/234	10001	
501/286													501/286	10001	
501/288													501/288	1606	
501/290													501/290	10001	
501/314													501/314	10001	
501/315													501/315	4157	
501/411													501/411	2029	
501/412													501/412	3843	
501/413													501/413	3845	
501/419													501/419	10001	
501/585													501/585	6081	
501/587													501/587	6081	
501/588													501/588	6081	
501/589													501/589	10001	
501/590													501/590	10001	
501/596													501/596	6090	
501/599													501/599	6090	
501/600													501/600	6090	
501/601													501/601	6090	
501/602													501/602	10001	
501/603													501/603	10001	
501/604													501/604	10001	

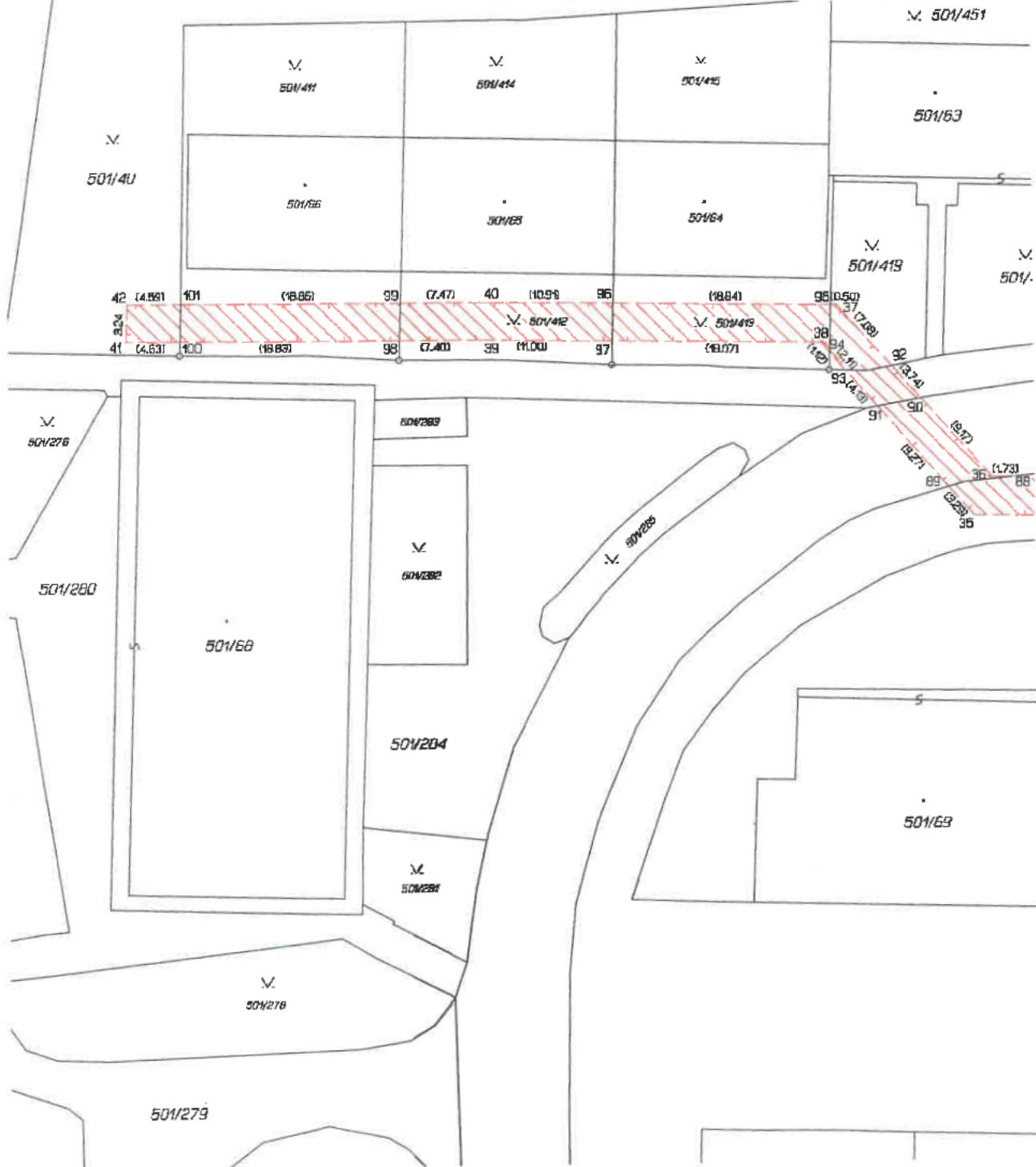
Oprávněný: Dle listiny.

Druh věcného břemene: Dle listiny.

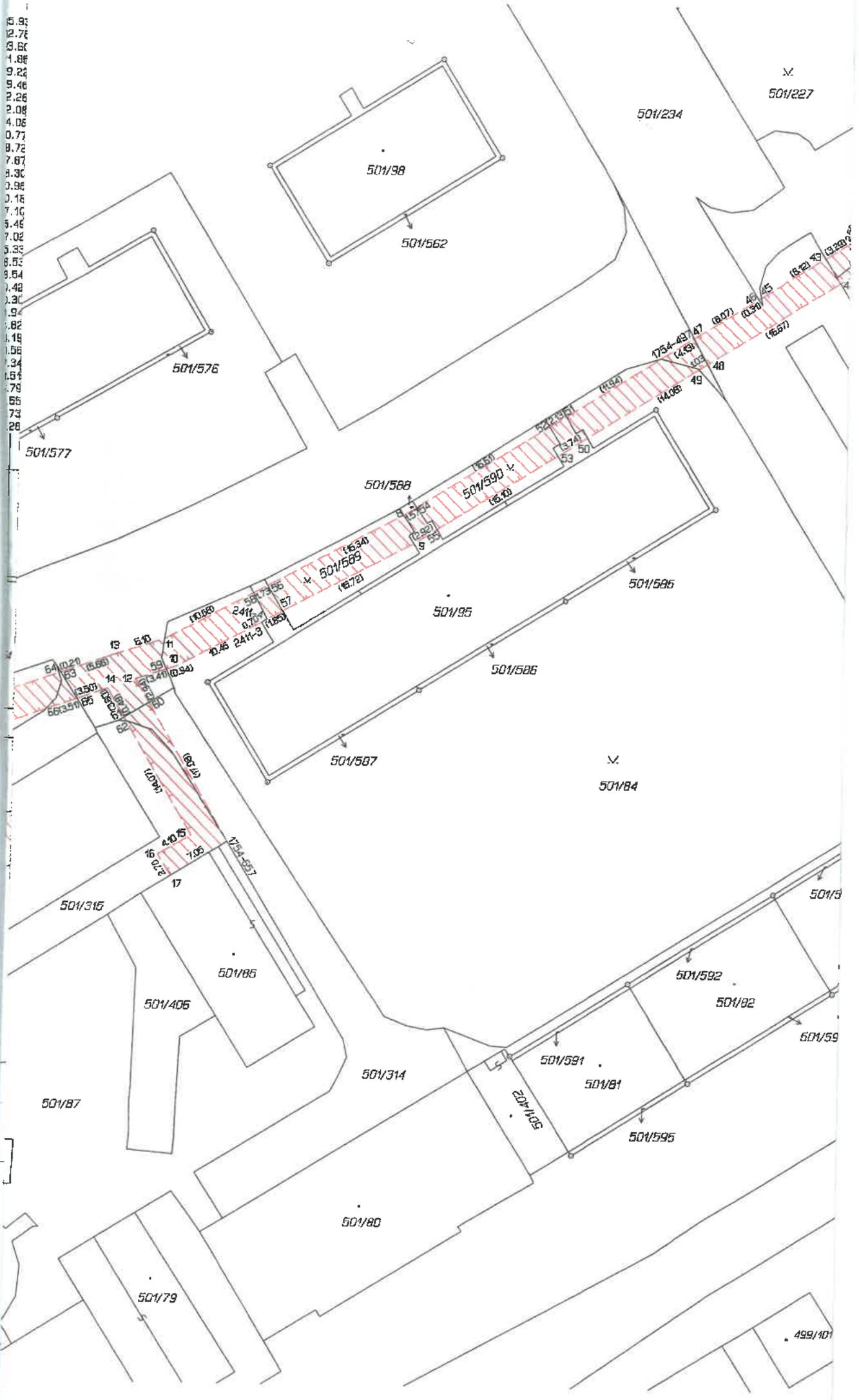
GEOMETRICKÝ PLÁN pro vymezení rozsahu věcného břemene k části pozemku	Geometrický plán ověřil úředně oprávněný zeměměřičský inženýr:		Stejnopis ověřil úředně oprávněný zeměměřičský inženýr:		
	Jméno, příjmení: [redacted]		Jméno, příjmení: [redacted]		
	Číslo položky seznamu úředně oprávněných zeměměřičských inženýrů: 1726/1997		Číslo položky seznamu úředně oprávněných zeměměřičských inženýrů: 1726/1997		
	Dne: 11. srpna 2021 Číslo: 251/2021		Dne: 18.8.2021 Číslo: 251/2021		
Náležitosti a přesnosti odpovídá právním předpisům.		Tento stejnopis odpovídá geometrickému plánu v elektronické podobě uloženému v dokumentaci katastrálního úřadu.			
Vyhotovitel: [redacted]		Katastrální úřad souhlasí s očíslováním parcel.		Ověření stejnopisu geometrického plánu v listinné podobě.	
Číslo plánu: 3878-60/2021		Katastrální úřad pro Moravskoslezský kraj Katastrální pracoviště Karviná [redacted] PGP-958/2021-8803 2021.08.17 13:44:44 CEST		[redacted]	
Okres: Karviná					
Obec: Karviná					
Kat. území: Ráj					
Mapový list: Ostrava 0-0/41					
Dosavadní vlastníkem pozemku byla poskytnuta možnost seznámit se v záznamě s průběhem navržených nových hranic, které byly označeny předepsaným způsobem: obrubník, barva					

Seznam souřadnic (S-JTSK)				
Číslo bodu	Souřadnice pro zápis do KN		Kód kv.	Poznámka
	Y	X		
1733-15	450564.46	1101628.43	3	barva
1746-234	450563.75	1101597.85	3	barva
1754-497	450559.48	1101575.97	3	obrubek
1754-657	450651.93	1101530.49	3	barva
2411-3	450628.37	1101533.70	3	obrubek
2411-4	450627.99	1101534.30	3	obrubek
1	450668.74	1101631.27	3	barva
2	450670.54	1101628.57	3	barva
3	450668.78	1101627.53	3	barva
4	450586.42	1101599.67	3	barva
5	450586.67	1101598.66	3	barva
6	450584.28	1101595.92	3	barva
7	450586.69	1101595.18	3	barva
8	450515.67	1101548.68	3	barva
9	450519.72	1101549.80	3	barva
10	450633.31	1101524.49	3	barva
11	450630.31	1101523.38	3	barva
12	450634.67	1101520.35	3	barva
13	450632.22	1101517.61	3	barva
14	450636.74	1101517.38	3	barva
15	450631.36	1101526.63	3	barva
16	450653.46	1101523.11	3	barva
17	450655.74	1101524.65	3	barva
18	450651.53	1101472.77	3	barva
19	450652.66	1101473.32	3	barva
20	450653.67	1101471.96	3	barva
21	450649.83	1101487.94	3	barva
22	450653.01	1101469.76	3	barva
23	450672.93	1101468.02	3	barva
24	450672.93	1101471.26	3	barva
25	450700.94	1101469.82	3	barva
26	450701.15	1101472.08	3	barva
27	450707.93	1101472.47	3	barva
28	450708.12	1101469.23	3	barva
29	450656.33	1101436.92	3	barva
30	450653.06	1101436.95	3	barva
31	450652.64	1101418.82	3	barva
32	450655.68	1101418.74	3	barva
33	450654.61	1101363.07	3	barva
34	450651.32	1101364.63	3	barva
35	450653.94	1101300.45	3	barva
36	450650.52	1101302.00	3	barva
37	450635.64	1101288.65	3	barva
38	450638.67	1101287.31	3	barva
39	450638.51	1101268.24	3	barva
40	450635.27	1101258.40	3	barva
41	450638.48	1101227.38	3	barva
42	450635.24	1101227.48	3	barva
43	450588.45	1101593.40	3	prasecik
44	450591.08	1101585.04	3	prasecik
45	450592.79	1101586.54	3	prasecik
46	450592.95	1101585.28	3	prasecik
47	450597.27	1101579.45	3	prasecik
48	450600.00	1101580.95	3	prasecik
49	450600.55	1101580.09	3	prasecik
50	450606.08	1101569.19	3	prasecik
51	450605.65	1101565.87	3	prasecik
52	450606.98	1101564.07	3	prasecik
53	450610.08	1101565.03	3	prasecik
54	450619.89	1101550.01	3	prasecik
55	450618.16	1101552.27	3	prasecik
56	450624.42	1101534.30	3	prasecik

57	450627.12	11015	barva
58	450625.24	11015	barva
59	450639.60	11015	barva
60	450637.20	11015	barva
61	450638.84	11015	barva
62	450639.25	11015	barva
63	450634.11	11015	barva
64	450634.18	11015	barva
65	450636.91	11015	barva
66	450638.08	11015	barva
67	450649.42	11014	barva
68	450649.73	11014	barva
69	450646.16	11014	barva
70	450648.76	11014	barva
71	450708.06	11014	barva
72	450650.96	11014	barva
73	450651.13	11014	barva
74	450654.23	11014	barva
75	450654.41	11014	barva
76	450652.90	11014	prasecik
77	450656.16	11014	prasecik
78	450652.68	11014	prasecik
79	450655.92	11014	prasecik
80	450652.47	11014	prasecik
81	450655.49	11014	prasecik
82	450655.46	11014	prasecik
83	450651.14	11013	prasecik
84	450650.84	11013	prasecik
85	450650.77	11013	prasecik
86	450654.16	11013	prasecik
87	450654.13	11013	prasecik
88	450650.64	11013	prasecik
89	450651.37	110129	prasecik



15.93
12.78
9.63
1.88
9.22
9.46
2.26
2.08
4.06
0.77
8.72
7.87
8.30
3.96
3.16
7.10
5.46
7.02
3.33
8.53
9.54
7.42
1.30
1.97
1.82
1.19
1.56
1.34
1.61
1.79
65
73
28



Příloha

Příloha č. 1 k usnesení

SMK/139841/2021

Dodatek č. 1 ke Smlouvě o budoucí smlouvě o zřízení služebnosti a související ujednání

MMK/SML/1555/2018 (SBB 53/2018)

Smluvní strany:

1. statutární město Karviná

adresa:

Fryštátská 72/1, Karviná-Fryštát, PSČ 733 24

zastoupené:

Ing. Janem Wolfem, primátorem města

**k podpisu oprávněna na základě pověření
ze dne 04.01.2021:**

[REDACTED]

IČ:

00297534

DIČ:

CZ00297534

bankovní spojení:

Česká spořitelna, a. s.

číslo účtu:

19-1721542349/0800

(dále jen „budoucí povinný“)

a

2. [REDACTED]

[REDACTED]

(dále jen „budoucí oprávněná“)

uzavřely dne 11.12.2018 Smlouvu o budoucí smlouvě o zřízení služebnosti a související ujednání MMK/SML/1555/2018 (SBB 53/2018) (dále jen „smlouva“). Dle článku II., odstavec 2. smlouvy byla budoucí oprávněná povinna neprodleně po dokončení stavby nejpozději však do dvou let od uzavření smlouvy písemně vyzvat budoucího povinného ke zřízení služebnosti. Smluvní strany konstatují, že byť budoucí oprávněná ve sjednané lhůtě nevyzvala budoucího povinného k uzavření budoucí smlouvy a povinnost uzavřít budoucí smlouvu v souladu s ust. § 1788 odst. 1 zákona č. 89/2012 Sb., občanský zákoník (dále jen „občanský zákoník“), zanikla, chtějí být i nadále smlouvou vázání, a to celým jejím zněním. Z tohoto důvodu se smluvní strany dohody na uzavření dodatku č. 1 ke smlouvě, který má tento obsah:

I.

1. V článku II., odstavec 2 smlouvy se text:

„ ... nejpozději však do dvou let od uzavření této smlouvy...“

nahrazuje textem:

„ ... nejpozději však do 31.12.2022 ...“.

2. V ostatních ujednáních se smlouva nemění.
3. Smluvní strany se dohodly na tom, že budoucímu povinnému náleží úhrada za omezení v užívání pozemků dle článku IV., odstavec 3 smlouvy také za období od zániku povinnosti uzavřít budoucí smlouvu do dne uzavření tohoto dodatku a budoucí oprávněná je tuto úhradu povinna budoucímu povinnému zaplatit.

II.

1. Dodatek je vyhotoven ve čtyřech stejnopisech, z nichž každý má platnost originálu. Budoucí povinný obdrží jedno vyhotovení dodatku, budoucí oprávněná dvě vyhotovení dodatku.
2. Smluvní strany prohlašují, že si obsah dodatku přečetly a na důkaz své svobodné a vážné vůle připojují níže své podpisy.
3. O uzavření dodatku rozhodla Rada města Karviné usnesením č. ze dne

V Karviné dne:

V Karviné dne:

Budoucí povinný:

Budoucí oprávněná:

.....


.....


Příloha

Příloha č. 1 k usnesení

Smlouva o budoucí smlouvě o zřízení věcného břemene - služebnosti a související ujednání

SML/.....
(IV-12-8019788)

1. statutární město Karviná

adresa:
zastoupené:
k podpisu oprávněna na základě
pověření ze dne

Fryštátská 72/1, Karviná - Fryštát, PSČ 733 24
Ing. Janem Wolfem, primátorem města

IČ:
DIČ:
bankovní spojení:
číslo účtu:

00297534
CZ00297534
Česká spořitelna, a. s.
19-1721542349/0800

(dále jen „budoucí povinný“)

a

2. Obchodní firma

zapsaná v obchodním rejstříku vedeném Krajským soudem v Ústí nad Labem, oddíl B,
vločka 2145

se sídlem:

ČEZ Distribuce, a. s.

Děčín - Děčín IV-Podmokly, Teplická 874/8,
PSČ 40502

IČ:
DIČ:
bankovní spojení:
číslo účtu:

24729035
CZ24729035
Komerční banka a. s.
35-4544580267/0100

zastoupena na základě plné moci

Obchodní firma

Eltrab Group s.r.o.

zapsaná v obchodním rejstříku vedeném Městským soudem v Praze, oddíl C, vločka
276064

k podpisu oprávněn na základě
plné moci:
se sídlem:

Praha 2 - Vinohrady, Lublaňská 1002/9,
PSČ 12000,

IČ:
DIČ:

05060761
CZ05060761

(dále jen „budoucí oprávněný“)

prohlašují, že jsou plně způsobilí k právním jednáním a uzavírají v souladu s příslušnými ustanoveními zákona č. 89/2012 Sb., občanský zákoník, v platném znění (dále jen „občanský zákoník“) smlouvu o budoucí smlouvě o zřízení věcného břemene služebnosti (dále jen „služebnost“) a související ujednání (dále jen „smlouva“), která má tento obsah:

I.

1. Budoucí povinný je na základě nabývacích titulů uvedených na příslušném listu vlastnictví vlastníkem pozemku p. č. 2422/5 v katastrálním území Darkov, obec Karviná. Uvedený pozemek je zapsán v katastru nemovitostí na listu vlastnictví číslo 10001 u Katastrálního úřadu pro Moravskoslezský kraj, Katastrální pracoviště Karviná (dále jen „katastrální úřad“).
2. Budoucí oprávněný hodlá v rámci stavby „Karviná – Darkov č. parc. 172/15, příp. NNk“ vybudovat nové zemní kabelové vedení NN včetně příslušenství (dále též „stavba“). Z důvodu, že umístěním této stavby dojde k dotčení části pozemku uvedeného v článku I. odst. 1 této smlouvy, požádal budoucí oprávněný budoucího povinného o zřízení služebnosti dle článku II. této smlouvy. Zásah u dotčeného pozemku je zakreslen v situačním snímku, který je nedílnou součástí této smlouvy a její přílohou č. 1. Budoucí oprávněný se zavazuje umístit stavbu na pozemku budoucího povinného v souladu s tímto situačním snímkem a neodchýlit se tak od předpokládaného rozsahu služebnosti.
3. O zřízení služebnosti na části pozemku uvedeného v čl. I. odst. 1 této smlouvy a o uzavření smlouvy o budoucí smlouvě o zřízení věcného břemene - služebnosti rozhodla Rada města Karviné svým usnesením číslo ze dne
4. Budoucí povinný na základě této smlouvy zakládá budoucímu oprávněnému právo v souladu se zákonem č. 183/2006 Sb., stavebním zákonem, v platném znění, provést stavbu na pozemku uvedeném v článku I. odst. 1 a v rozsahu stanoveném v článku I. odst. 2 této smlouvy, a to na dobu časově neomezenou. Budoucí povinný tedy souhlasí s umístěním a provedením výše uvedené stavby na výše uvedené nemovitosti. Tento souhlas se vydává pro účely řízení vedeného před stavebním úřadem s tím, že budoucí oprávněný uhradí veškeré náklady s tímto řízením související.

II.

1. Předmětem této smlouvy je závazek budoucího povinného a budoucího oprávněného uzavřít v dohodnuté době smlouvu o zřízení věcného břemene - služebnosti, na základě které budoucí povinný zřídí ve prospěch budoucího oprávněného časově neomezenou služebnost na části pozemku uvedeného v článku I. odst. 1 této smlouvy, a to v rozsahu stanoveném geometrickým plánem, který bude nedílnou součástí smlouvy o zřízení věcného břemene - služebnosti.
Služebnost bude spočívat v právu zřídít, provozovat a udržovat zemní kabelové vedení NN včetně příslušenství na části pozemku p. č. 2422/5 o délce cca 6 bm v katastrálním území Darkov, obec Karviná, jakož i v právu přístupu a příjezdu na pozemek uvedený v článku I. odst. 1 této smlouvy za účelem provádění údržby, oprav nebo odstraňování inženýrské sítě.

2. Budoucí oprávněný je povinen neprodleně po dokončení stavby, nejpozději však do 2 let od uzavření této smlouvy, písemně vyzvat budoucího povinného ke zřízení služebnosti a současně doložit tři vyhotovení originálů geometrického plánu, doklad o vyčíslení služebnosti, oznámení o dokončení stavby, potvrzení o předání terénních úprav (doklad o uvedení pozemku do nezávadného stavu), doklad prokazující, že budoucí oprávněný může užívat stavbu v souladu s obecně závaznými právními předpisy, je-li takový doklad vydán. Dokončením stavby se rozumí stav, kdy budoucí oprávněný je oprávněn užívat stavbu v souladu s obecně závaznými právními předpisy, zejména zákonem č. 183/2006 Sb., stavebním zákonem, v platném znění. Smlouva o zřízení věcného břemene - služebnosti bude uzavřena do 60 dnů od doručení výzvy ke zřízení služebnosti budoucímu povinnému.
3. Nedoloží-li budoucí oprávněný k výzvě ke zřízení služebnosti všechny potřebné doklady dle předchozího odstavce, počne 60 denní lhůta k uzavření smlouvy o zřízení věcného břemene - služebnosti běžet teprve po doložení všech požadovaných dokladů budoucímu povinnému.

III.

1. V souladu s výše citovaným usnesením Rady města Karviné byla za zřízení služebnosti (inženýrské sítě) stanovena jednorázová úhrada ve výši Kč 2.000,-- (slovy: Dvatisíce korun českých) bez DPH.
2. Pokud bude budoucí povinný v době uzavření smlouvy o zřízení věcného břemene – služebnosti plátcem DPH, zavazuje se budoucí oprávněný uhradit budoucímu povinnému z úplaty za zřízení služebnosti rovněž DPH ve výši dle obecně závazných právních předpisů.
3. Úhradu za zřízení služebnosti se budoucí oprávněný zavazuje zaplatit na základě daňového dokladu – faktury vystavené budoucím povinným po uzavření smlouvy o zřízení věcného břemene - služebnosti, a to na účet budoucího povinného uvedený v záhlaví této smlouvy a pod variabilním symbolem uvedeným na daňovém dokladu – faktuře. Smluvní strany se dohodly, že úhrada za zřízení služebnosti bude budoucím oprávněným uhrazena nejpozději ke dni splatnosti uvedenému na daňovém dokladu – faktuře.

IV.

1. Budoucí oprávněný nesmí poskytnout pozemek uvedený v článku I. odst. 1 této smlouvy k užívání jiné osobě.
2. Na základě této smlouvy jsou pracovníci budoucího oprávněného, případně dodavatelské firmy oprávněni v souvislosti s realizací stavby citované v článku I. odst. 2 této smlouvy volně vstupovat, vjíždět a vyjíždět na pozemek citovaný v článku I. odst. 1 této smlouvy a provádět potřebné práce v rámci této stavby, a to do doby uzavření smlouvy o zřízení věcného břemene - služebnosti.
3. Strany této smlouvy činí nesporným, že po celou dobu účinnosti této smlouvy je budoucí povinný omezen v užívání pozemku uvedeném v článku I. odst. 1 této smlouvy. Za

omezení práva budoucího povinného užívat část pozemku uvedeného v článku I. odst. 1. této smlouvy, která bude stanovena jako součin délky trasy vedení umístěvaného na pozemku povinného a šířky manipulačního pruhu 1 m na každou stranu od trasy vedení a vyznačena v situačním snímku, který je nedílnou součástí této smlouvy a její přílohou č. 2 se budoucí oprávněný zavazuje platit budoucímu povinnému po celou dobu účinnosti této smlouvy, tj. ode dne uzavření této smlouvy do dne předcházejícího dni uzavření smlouvy o zřízení věcného břemene - služebnosti dle čl. II. této smlouvy, úhradu dohodnutou v souladu s výše citovaným usnesením Rady města Karviné ve výši Kč 1.760,-- ročně a DPH ve výši dle obecně závazných právních předpisů, a to jednou za kalendářní rok vždy na základě daňového dokladu – faktury vystavené budoucím povinným, na účet budoucího povinného uvedený v záhlaví této smlouvy a pod variabilním symbolem uvedeným na daňovém dokladu – faktuře.

4. Úhradu za období ode dne uzavření této smlouvy do konce kalendářního roku se budoucí oprávněný zavazuje zaplatit na základě daňového dokladu – faktury vystavené budoucím povinným po uzavření této smlouvy, na účet budoucího povinného uvedený v záhlaví této smlouvy a pod variabilním symbolem uvedeným na daňovém dokladu – faktuře. Smluvní strany se dohodly, že úhrady sjednané v tomto odstavci smlouvy je budoucí oprávněný povinen uhradit vždy nejpozději ke dni splatnosti uvedenému na daňovém dokladu – faktuře.
5. Budoucí oprávněný je povinen při provádění stavby dodržet podmínky, které jsou součástí Vyjádření vlastníka k záměru, které je nedílnou součástí této smlouvy a její přílohou č. 3, vydaného pro účely řízení dle zákona č. 183/2006 Sb., o územním plánování a stavebním řádu. Budoucí oprávněný je povinen ke dni dokončení stavby a v případě, že tato smlouva bude ukončena (zejména výpovědí, odstoupením, dohodou) před dokončením stavby, ke dni ukončení této smlouvy, uvést pozemek uvedený v článku I. odst. 1 této smlouvy do nezávadného stavu. Neuvede-li budoucí oprávněný pozemek do nezávadného stavu ani v dodatečně lhůtě stanovené budoucím povinným, je budoucí povinný oprávněn uvést pozemek do tohoto stavu sám, přičemž budoucí oprávněný se zavazuje uhradit budoucímu povinnému veškeré náklady, které mu v souvislosti s tím vznikly.
6. Převede-li budoucí oprávněný před uzavřením smlouvy o zřízení věcného břemene - služebnosti vlastnictví stavby nebo její část na jinou osobu, je povinen současně s převodem vlastnického práva ke stavbě nebo její části postoupit na nového nabyvatele stavby nebo její části tuto smlouvu o uzavření budoucí smlouvy o zřízení věcného břemene - služebnosti. Budoucí povinný tímto dává budoucímu oprávněnému souhlas s postoupením smlouvy dle předchozí věty tohoto odstavce smlouvy. Nesplní-li budoucí oprávněný povinnost uvedenou v tomto odstavci, odpovídá za škodu, která porušením této povinnosti vznikne budoucímu povinnému.

V.

1. V případě, že do dvou let od podpisu této smlouvy nebude stavba zahájena, má budoucí povinný právo od této smlouvy odstoupit.
2. V případě, že stavba nebude realizována, má budoucí oprávněný právo odstoupit od této smlouvy, a to před uplynutím jednoleté lhůty od podpisu této smlouvy.
3. Smluvní strany se dohodly, že odstoupením od smlouvy se smlouva ruší ke dni doručení písemného odstoupení druhé smluvní straně a plnění poskytnutá za dobu trvání smlouvy,

tj. od začátku účinnosti smlouvy do jejího zrušení, se druhé smluvní straně nevrací, vyjma poměrné části uhrazené úhrady za omezení v užívání pozemku sjednané v článku IV. odst. 3. této smlouvy za období ode dne zrušení smlouvy do konce kalendářního roku, v němž byla smlouva zrušena, která bude budoucímu oprávněnému vrácena do 30 dnů ode dne zrušení smlouvy.

4. V případě odstoupení od smlouvy před vystavením faktury na úhradu za omezení v užívání pozemku je budoucí oprávněný povinen zaplatit budoucímu povinnému úhradu za omezení v užívání pozemku za dobu do zrušení smlouvy.

VI.

1. V případě nesplnění povinnosti uvést pozemek do nezávadného stavu ze strany budoucího oprávněného dle článku IV. odst. 4 této smlouvy ani v dodatečně lhůtě stanovené budoucím povinným má budoucí povinný právo po budoucím oprávněném vymáhat smluvní pokutu ve výši 10 % z částky, kterou budoucí povinný vynaložil na uvedení pozemku do nezávadného stavu dle článku IV. odst. 4 této smlouvy.
2. V případě nesplnění jakékoliv jiné povinnosti či závazku vyplývajícího z této smlouvy ze strany budoucího oprávněného má budoucí povinný právo po budoucím oprávněném vymáhat smluvní pokutu ve výši Kč 500,-- za každý, byť i započatý, měsíc prodlení.
3. Smluvní pokutu se zavazuje budoucí oprávněný zaplatit budoucímu povinnému na základě daňového dokladu – faktury vystavené budoucím povinným, a to na účet budoucího povinného uvedený v záhlaví této smlouvy a pod variabilním symbolem uvedeným na daňovém dokladu – faktuře. Smluvní strany se dohodly, že smluvní pokuta bude uhrazena nejpozději ke dni splatnosti uvedenému na daňovém dokladu – faktuře.
4. Smluvní strany se dohodly, že smluvní pokutu zaplatí budoucí oprávněný bez ohledu na zavinění, a že budoucí povinný má kromě smluvní pokuty právo rovněž na náhradu celé výše škody vzniklé z porušení povinnosti, ke kterému se smluvní pokuta vztahuje.

VII.

1. Strany smlouvy se dohodly na tom, že tato smlouva je uzavřena okamžikem podpisu obou smluvních stran, přičemž rozhodující je datum pozdějšího podpisu.
2. Smlouva nabývá účinnosti dnem podpisu obou smluvních stran.
3. Smluvní strany se dohodly, že veškeré písemnosti související s touto smlouvou jim budou doručovány na adresu uvedenou v záhlaví této smlouvy, nesdělí-li jedna smluvní strana druhé smluvní straně písemně jinou adresu pro doručování písemností, nebo datové schránky, má-li ji smluvní strana zřízenou. Smluvní strany se dále dohodly pro případ, že budoucí oprávněný zmaří doručení písemností zasílaných prostřednictvím držitele poštovní licence tím, že budoucímu povinnému neoznámí změnu adresy pro doručování písemností, tato se bude považovat za doručenu třetím pracovním dnem po odeslání.
4. Ostatní práva a povinnosti ve smlouvě výslovně neupravené se řídí ustanoveními obecně závazných právních předpisů, zejména občanského zákoníku. Jakékoliv změny nebo doplnění této smlouvy je možné učinit pouze formou písemných dodatků, které budou za dodatek výslovně označeny, vzestupně číslovány a podepsány oběma smluvními

stranami.

5. Tato smlouva byla vyhotovena ve čtyřech stejnopisech, z nichž každý má platnost originálu. Budoucí povinný obdrží dvě, budoucí oprávněný dvě vyhotovení smlouvy. Tato smlouva nabývá platnosti a účinnosti dnem jejího uzavření.
6. Smluvní strany prohlašují, že si obsah této smlouvy přečetly a na důkaz své svobodné a vážné vůle připojují níže své podpisy.

Příloha č. 1 – situační snímek se zakreslením sítě

Příloha č. 2 – snímek se zakreslením záboru pozemku na dobu výstavby

Příloha č. 3 – vyjádření vlastníka k záměru

V Karviné dne:

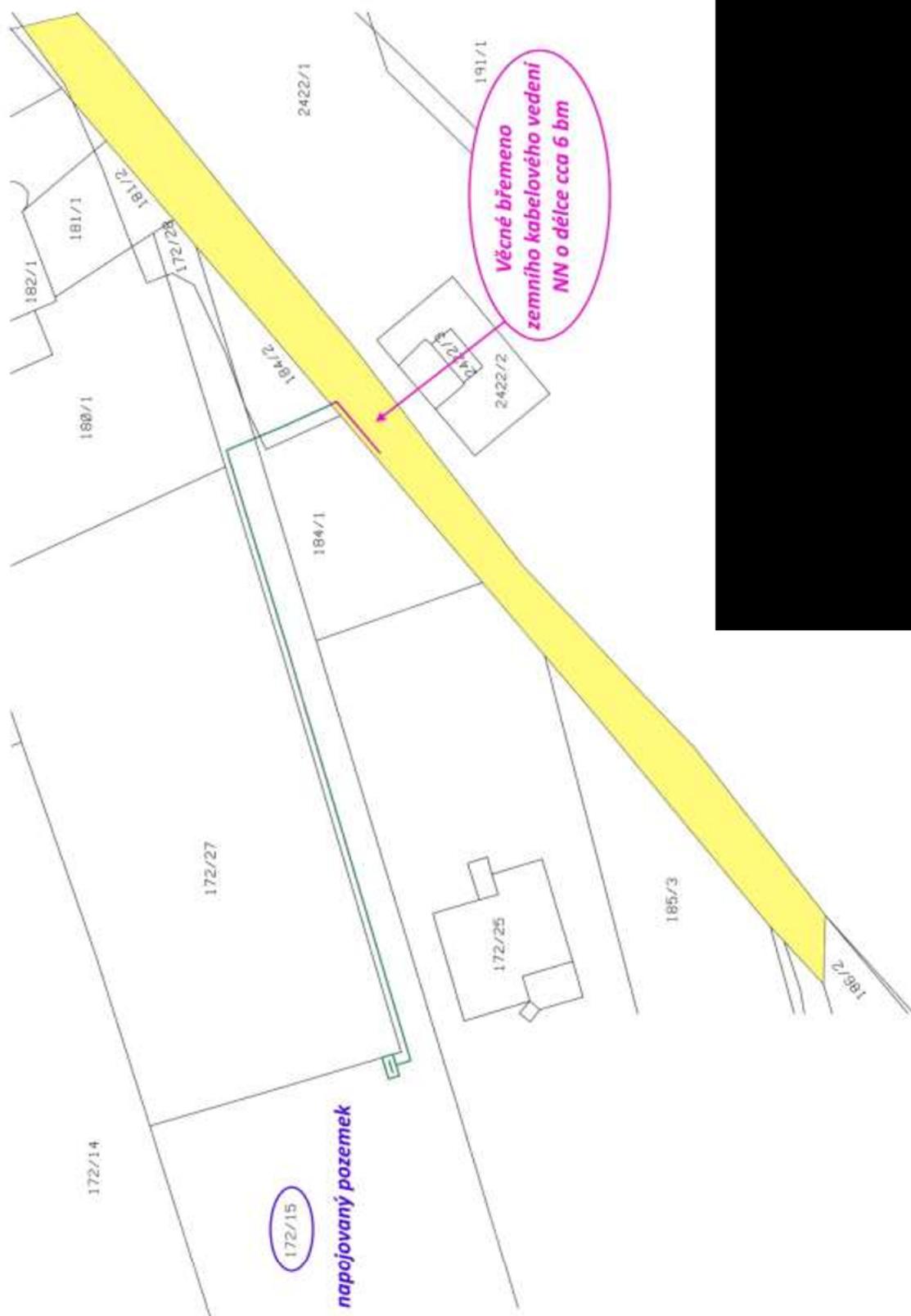
V..... dne:


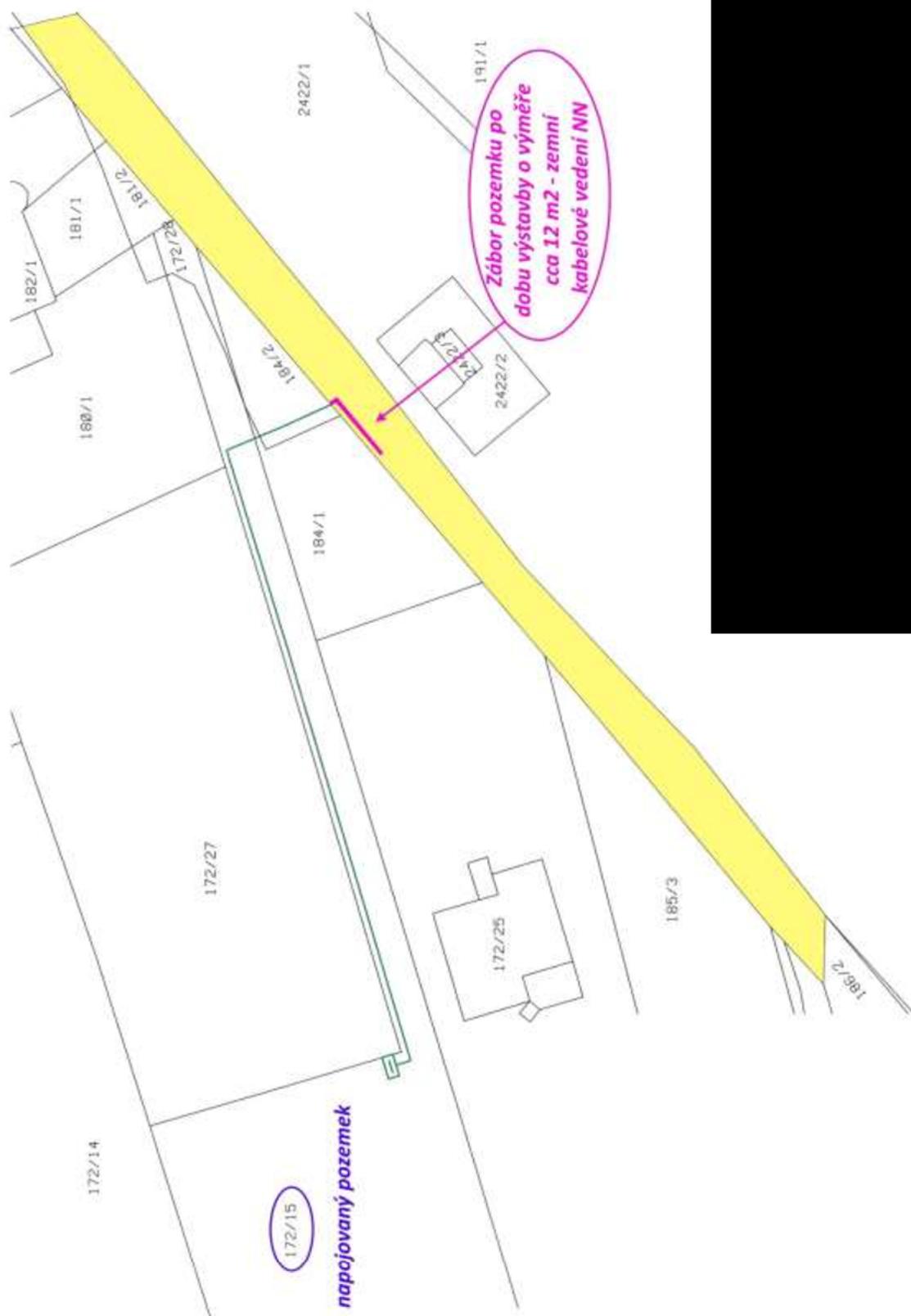
Budoucí povinný:

Budoucí oprávněný:

.....


.....




STATUTÁRNÍ MĚSTO KARVINÁ
Magistrát města Karviné

Odbor komunálních služeb

(RS)

OM

 VÁŠ DOPIS ZN.: IV-12-801978B
 ZE DNE: 08.10.2021

 ČÍSLO JEDNACÍ: SMK/139664/2021
 SPISOVÁ ZNAČKA: SMK/129694/2021/02

 VYŘIZUJE:
 TELEFON:
 E-MAIL:

 LISTŮPŘÍLOH: 1/1
 DATUM: 08.11.2021

 ČEZ Distribuce, a.s.
 Teplická 874/8
 405 02 Děčín 4

 zastoupena:
 Eltrab Group s.r.o.
 Lublaňská 1002/9
 120 00 Praha 2

IDDS: hpdu8uw

Vyjádření vlastníka k záměru

Statutární město Karviná, Odbor komunálních služeb Magistrátu města Karviné obdržel Vaši žádost o vydání vyjádření vlastníka k záměru stavby přípojky elektřiny k rodinnému domu pod názvem „Karviná-Darkov č. parc. 172/15, příp. NNk“ na ulici Lázeňské v části města Lázně Darkov.

Předložená dokumentace řeší stavbu nové zemní kabelové přípojky NN k plánované novostavbě rodinného domu na pozemku parcelní číslo (dále p. č.) 172/15 v katastrálním území (dále k. ú.) Darkov. Ze stávajícího sloupu č. 191, který je umístěn na rozhraní pozemků p. č. 184/1 a 2422/5, oba v k. ú. Darkov, bude proveden svod do pojistkové skříně na sloupu a dále do země. Kabel povede podél komunikace na pozemku p. č. 2422/5 a poté zabočí před pozemek p. č. 184/2 k pozemku p. č. 172/15, po kterém povede vedle plánované příjezdové cesty na hlavní číst pozemku, kde bude ukončen v pojistkové skříně.

Dle předložené dokumentace budou stavbou dotčeny pozemky p. č. 2422/5, 184/2 a 172/15 v k. ú. Darkov. Pozemek p. č. 2422/5 je ve vlastnictví statutárního města Karviné.

Po posouzení Vaší žádosti, statutární město Karviná, Magistrát města Karviné, Odbor komunálních služeb vydává, jako vlastník dotčeného pozemku, pozemní komunikace, inženýrských sítí, zeleně a veřejného prostranství, pro účely řízení vedeného dle zákona č. 183/2006 Sb., o územním plánování a stavebním řádu, ve znění pozdějších předpisů, pro řízení vedené u silničního správního úřadu a pro účely majetkoprávního vypořádání dotčených pozemků toto vyjádření k předložené dokumentaci, kterým stanovuje tyto podmínky a sděluje následující:

1. Souhlasíme s provedením výkopu a uložení přípojky elektřiny do travnatého pásu podél místní komunikace na ul. Lázeňské, umístěné na pozemku p. č. 2422/5 v k. ú. Darkov.
2. Sdělujeme, že stavbou nedojde k dotčení sítě veřejného osvětlení.
3. V blízkosti navržené stavby nového podzemního kabelového vedení přípojky NNk zajišťujícího elektrifikaci pozemku p. č. 172/15 v k. ú. Darkov na ul. Lázeňské se nachází stávající kanalizační řad splaškové kanalizace (stoka A5). Stávající kanalizační stoka A5 (z kameninového potrubí DN 300) splaškové kanalizace, která je umístěna na pozemku p. č. 2422/5 v k. ú. Darkov, je v majetku statutárního města Karviné a je provozována společností Severomoravské vodovody a kanalizace Ostrava a.s. (dále jen SmVaK Ostrava a.s.) — viz příložený situační snímek.

Statutární město Karviná, Odbor majetkový Magistrátu města Karviné, jako vlastník stávající splaškové kanalizace, vybudované pod názvem stavby „Karviná - rozšíření kanalizace, stavba č. 10 — Karviná — kanalizace Darkov“, souhlasí s navrženou stavbou nového kabelového vedení přípojky NNk za těchto podmínek:

- a) Projektová dokumentace navržené přípojky NNk musí být předložena k odsouhlasení provozovateli stávající splaškové kanalizace, tedy společnosti SmVaK Ostrava a.s.
- b) Stavba navržené přípojky NNk musí zrealizována dle požadavků a podmínek stanovených provozovatelem stávající splaškové kanalizace.

MMKASS1108183B



jednoznačný identifikátor dokumenta

 ■ STATUTÁRNÍ MĚSTO KARVINÁ • Magistrát města Karviné | Adresa sídla: Fryštátská 72/1, 733 24 Karviná-Fryštát
 Adresa pro osobní kontakt: Karlova Šlávky 616/11, 733 24 Karviná-Fryštát | IČO: 00297534 | DIČ: CZ00297534
 Telefon: 596 387 111 | Fax: 596 387 264 | E-mail: spodat@ma.karvina.cz | Datová schránka: es5bv8q | Web: www.karvina.cz

4. Stavební práce musí být prováděny tak, aby doba omezení provozu a obtěžování okolí byla snížena na minimum. Při provádění stavebních prací musí být používány komunikace, především na ul. Lázeňské, udržovány ve schůdném, sjízdném a čistém stavu, je nutno provádět jejich průběžné a neprodlené čištění a v případě sucha zamezovat prašnosti kropením.
5. Před zahájením stavebních prací a umístěním stavebního zařízení na pozemku v majetku statutárního města Karviné je povinen investor, případně pověřená prováděcí firma, požádat Odbor komunálních služeb Magistrátu města Karviné, nejméně 30 dnů předem, o souhlas s užíváním veřejného prostranství, kontaktní osoba: XXXXXXXXXX
6. Před zahájením stavebních prací, v jejich průběhu a po dokončení bude pořízena fotodokumentace používaných komunikací a prostranství v majetku statutárního města Karviné, na kterých bude stavba prováděna. Fotodokumentace bude předána Odboru komunálních služeb Magistrátu města Karviné před zahájením stavebních prací a po jejich dokončení.
7. V případě potřeby zásahu do tělesa místní komunikace, je povinen investor, případně pověřená prováděcí firma, požádat Odbor školství a rozvoje Magistrátu města Karviné o vydání povolení k zvláštnímu užívání místní komunikace. V případě potřeby omezení provozu na komunikaci je rovněž nutné požádat o uzavírku místní komunikace a stanovení přechodné úpravy provozu na pozemní komunikaci. Pro potřeby správních řízení, vedených Odborem školství a rozvoje Magistrátu města Karviné, tímto souhlasíme s vydáním uvedených povolení.
8. Dojde-li vlivem staveništní dopravy, umístěním stavebního materiálu, zařízení a pojezdů mechanizace k poškození tělesa komunikací a travnatých ploch v majetku statutárního města Karviné používaných pro přjezd na staveniště, tyto budou po dokončení stavby opraveny v plném rozsahu a uvedeny do nezávadného stavu. Poškozený živичný povrch komunikace bude odfrézován a bude provedena pokládka nového živичného koberce v celé šíři a délce dotčené komunikace, včetně obnovy konstrukčních vrstev. Po dokončení stavebních prací bude těleso komunikace, pomocné pozemky a vodní režim komunikace uvedeny do nezávadného stavu a upraveny tak, aby mohly bez závad sloužit svému účelu.
9. Veškeré odpady je nutno zařazovat podle druhu a kategorie a při kontrole prokázat, že s odpadem bylo nakládáno v souladu se zákonem č. 541/2020 Sb., o odpadech.

Především je nutné dbát na povinnost, aby při odstraňování stavby, provádění stavby nebo údržbě stavby byl dodržen postup pro nakládání s vybouranými stavebními materiály určenými pro opětovné použití, vedlejšími produkty a stavebními a demoličními odpady tak, aby byla zajištěna nejvyšší možná míra jejich opětovného použití a recyklace.
10. Vzhledem k tomu, že realizaci stavby dojde k dotčení pozemku ve vlastnictví statutárního města Karviné je vlastník stavby, případně pověřený zástupce povinen požádat Odbor majetkový, oddělení majetkoprávní o majetkoprávní vypořádání zasaženého pozemku.

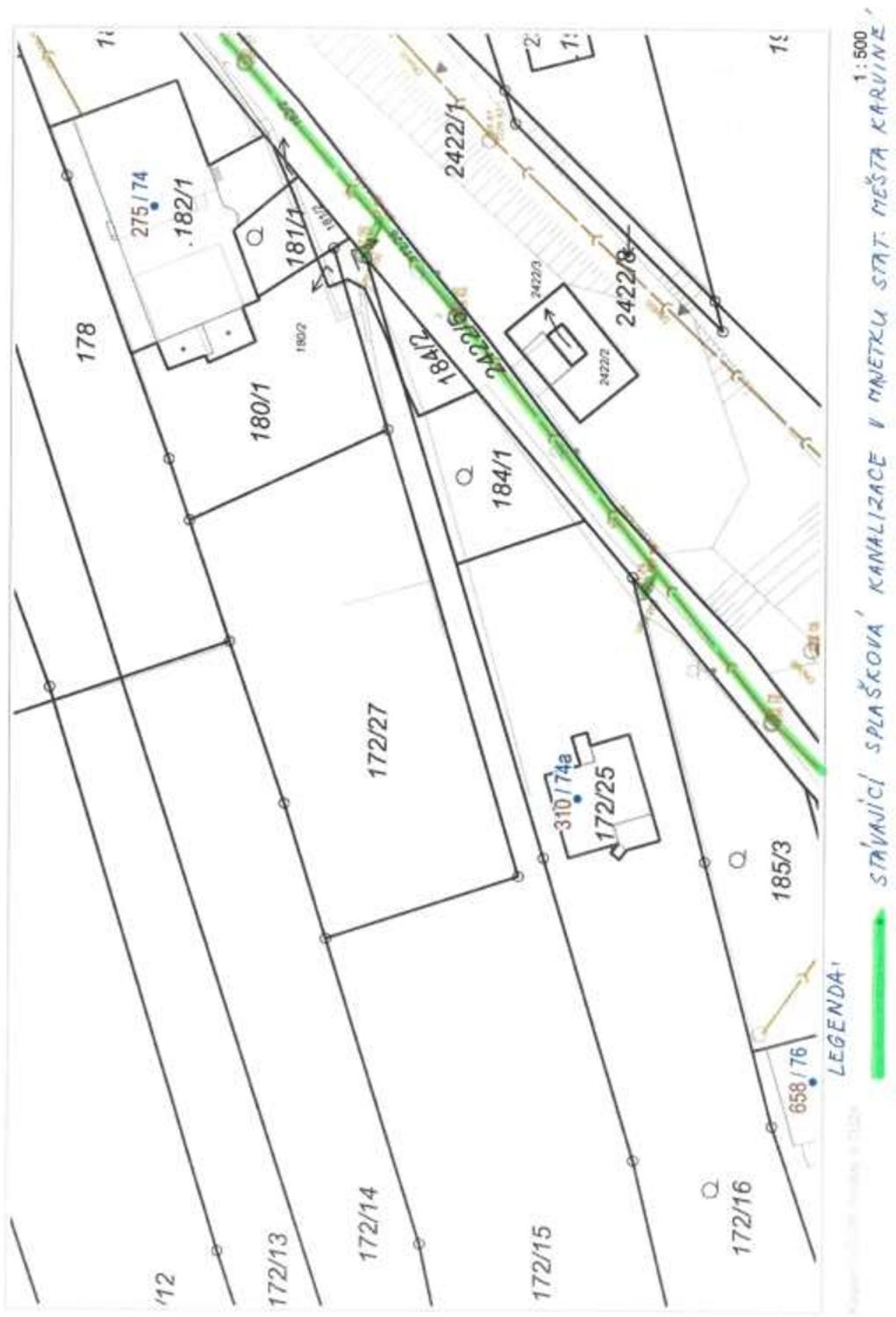
Toto vyjádření vlastníka k záměru nenahrazuje povolení nebo rozhodnutí příslušných správních orgánů potřebných k realizaci stavby.

Platnost tohoto vyjádření končí dne 08.11.2022



podepsáno elektronicky

Na vědomí: Odbor majetkový



Příloha

Příloha č. 1 k usnesení

**Smlouva
o budoucí smlouvě o zřízení věcného břemene - služebnosti a
související ujednání**

SML/.....
(IE-12-8008119-1)

1. statutární město Karviná

adresa:
zastoupené:
**k podpisu oprávněna na základě
pověření ze dne:**

Fryštátská 72/1, Karviná - Fryštát, PSČ 733 24
Ing. Janem Wolfem, primátorem města

IČ:
DIČ:
bankovní spojení:
číslo účtu:

00297534
CZ00297534
Česká spořitelna, a. s.
19-1721542349/0800

(dále jen „budoucí povinný“)

a

2. Obchodní firma

zapsaná v obchodním rejstříku vedeném Krajským soudem v Ústí nad Labem, oddíl B,
vložka 2145

se sídlem:

ČEZ Distribuce, a. s.

Děčín - Děčín IV-Podmokly, Teplická 874/8,
PSČ 40502

IČ:
DIČ:
bankovní spojení:
číslo účtu:

24729035
CZ24729035
Komerční banka a. s.
35-4544580267/0100

zastoupena na základě plné moci

Obchodní firma

Eltrab Group s.r.o.

zapsaná v obchodním rejstříku vedeném Městským soudem v Praze, oddíl C, vložka
276064

**k podpisu oprávněn na základě
plné moci:**
se sídlem:

Praha 2 - Vinohrady, Lublaňská 1002/9,
PSČ 12000,

IČ:
DIČ:

05060761
CZ05060761

(dále jen „budoucí oprávněný“)

prohlašují, že jsou plně způsobilí k právním jednáním a uzavírají v souladu s příslušnými ustanoveními zákona č. 89/2012 Sb., občanský zákoník, v platném znění (dále jen „občanský zákoník“) smlouvu o budoucí smlouvě o zřízení věcného břemene služebnosti (dále jen „služebnost“) a související ujednání (dále jen „smlouva“), která má tento obsah:

1. Budoucí povinný je na základě nabývacích titulů uvedených na příslušném listu vlastnictví vlastníkem pozemku p. č. 4048/1 v katastrálním území Karviná-město, obec Karviná. Uvedený pozemek je zapsán v katastru nemovitostí na listu vlastnictví číslo 10001 u Katastrálního úřadu pro Moravskoslezský kraj, Katastrální pracoviště Karviná (dále jen „katastrální úřad“).
2. Budoucí oprávněný hodlá v rámci stavby „Karviná-město, Čsl. Armády, NNk“ vybudovat podzemní kabelové vedení NN včetně příslušenství k připojení pozemků p. č. 2608 a p. č. 2572 v katastrálním území Karviná-město, obec Karviná (dále též „stavba“). Z důvodu, že umístěním této stavby dojde k dotčení části pozemku uvedeného v článku I. odst. 1 této smlouvy, požádal budoucí oprávněný budoucího povinného o zřízení služebnosti dle článku II. této smlouvy. Zásah u dotčeného pozemku je zakreslen v situačním snímku, který je nedílnou součástí této smlouvy a její přílohou č. 1. Budoucí oprávněný se zavazuje umístit stavbu na pozemku budoucího povinného v souladu s tímto situačním snímkem a neodchýlit se tak od předpokládaného rozsahu služebnosti.
3. O zřízení služebnosti na části pozemku uvedeného v čl. I. odst. 1 této smlouvy a o uzavření smlouvy o budoucí smlouvě o zřízení věcného břemene - služebnosti rozhodla Rada města Karviné svým usnesením číslo ze dne
4. Budoucí povinný na základě této smlouvy zakládá budoucímu oprávněnému právo v souladu se zákonem č. 183/2006 Sb., stavebním zákonem, v platném znění, provést stavbu na pozemku uvedeném v článku I. odst. 1 a v rozsahu stanoveném v článku I. odst. 2 této smlouvy, a to na dobu časově neomezenou. Budoucí povinný tedy souhlasí s umístěním a provedením výše uvedené stavby na výše uvedené nemovitosti. Tento souhlas se vydává pro účely řízení vedeného před stavebním úřadem s tím, že budoucí oprávněný uhradí veškeré náklady s tímto řízením související.

II.

1. Předmětem této smlouvy je závazek budoucího povinného a budoucího oprávněného uzavřít v dohodnuté době smlouvu o zřízení věcného břemene - služebnosti, na základě které budoucí povinný zřídí ve prospěch budoucího oprávněného časově neomezenou služebnost na části pozemku uvedeného v článku I. odst. 1 této smlouvy, a to v rozsahu stanoveném geometrickým plánem, který bude nedílnou součástí smlouvy o zřízení věcného břemene - služebnosti.
Služebnost bude spočívat v právu zřídit, provozovat a udržovat stavbu podzemního kabelového vedení NN včetně příslušenství na části pozemku p. č. 4048/1 o délce cca 38 bm, v katastrálním území Karviná-město, obec Karviná, jakož i v právu přístupu a příjezdu na pozemek uvedený v článku I. odst. 1 této smlouvy za účelem provádění údržby, oprav nebo odstraňování stavby.
2. Budoucí oprávněný je povinen neprodleně po dokončení stavby, nejpozději však do dvou let od uzavření této smlouvy, písemně vyzvat budoucího povinného ke zřízení služebnosti a současně doložit tři vyhotovení originálů geometrického plánu, doklad o vyčíslení

služebnosti, oznámení o dokončení stavby, potvrzení o předání terénních úprav (doklad o uvedení pozemku do nezávadného stavu), doklad prokazující, že budoucí oprávněný může užívat stavbu v souladu s obecně závaznými právními předpisy, je-li takový doklad vydán. Dokončením stavby se rozumí stav, kdy budoucí oprávněný je oprávněn užívat stavbu v souladu s obecně závaznými právními předpisy, zejména zákonem č. 183/2006 Sb., stavebním zákonem, v platném znění. Smlouva o zřízení věcného břemene - služebnosti bude uzavřena do 60 dnů od doručení výzvy ke zřízení služebnosti budoucímu povinnému.

3. Nedoloží-li budoucí oprávněný k výzvě ke zřízení služebnosti všechny potřebné doklady dle předchozího odstavce, počne 60 denní lhůta k uzavření smlouvy o zřízení věcného břemene - služebnosti běžet teprve po doložení všech požadovaných dokladů budoucímu povinnému.

III.

1. V souladu s výše citovaným usnesením Rady města Karviné byla za zřízení služebnosti stanovena jednorázová úhrada:
 - ve výši Kč 220,- (slovy: Dvěstědvacet korun českých) bez DPH za každý započatý 1 bm každého použitého pozemku, a to pokud se jedná o tu část pozemku, na kterém byla umístěna stavba v rozsahu nepřevyšujícím předpokládaný rozsah služebnosti sjednaný v článku I. odst. 2 této smlouvy
 - ve výši Kč 440,- (slovy: Čtyřistačtyřicet korun českých) bez DPH za každý započatý 1 bm každého použitého pozemku, a to pokud se jedná o tu část pozemku, na kterém byla umístěna stavba v rozsahu převyšujícím předpokládaný rozsah služebnosti sjednaný v článku I. odst. 2 této smlouvy.
2. Pokud bude budoucí povinný v době uzavření smlouvy o zřízení věcného břemene – služebnosti plátcem DPH, zavazuje se budoucí oprávněný uhradit budoucímu povinnému z úplaty za zřízení služebnosti rovněž DPH ve výši dle obecně závazných právních předpisů.
3. Úhradu za zřízení služebnosti se budoucí oprávněný zavazuje zaplatit na základě daňového dokladu – faktury vystavené budoucím povinným po uzavření smlouvy o zřízení věcného břemene - služebnosti, a to na účet budoucího povinného uvedený v záhlaví této smlouvy a pod variabilním symbolem uvedeným na daňovém dokladu – faktuře. Smluvní strany se dohodly, že úhrada za zřízení služebnosti bude budoucím oprávněným uhrazena nejpozději ke dni splatnosti uvedenému na daňovém dokladu – faktuře.

IV.

1. Budoucí oprávněný nesmí poskytnout pozemek uvedený v článku I. odst. 1 této smlouvy k užívání jiné osobě.
2. Na základě této smlouvy jsou pracovníci budoucího oprávněného, případně dodavatelské firmy oprávněni v souvislosti s realizací stavby citované v článku I. odst. 2 této smlouvy volně vstupovat, vjíždět a vyjíždět na pozemek citovaný v článku I. odst. 1 této smlouvy a provádět potřebné práce v rámci této stavby, a to do doby uzavření smlouvy o zřízení věcného břemene - služebnosti.

3. Strany této smlouvy činí nesporným, že po celou dobu účinnosti této smlouvy je budoucí povinný omezen v užívání pozemku uvedeného v článku I. odst. 1 této smlouvy. Za omezení práva budoucího povinného užívat část pozemku uvedeného v článku I. odst. 1. této smlouvy o výměře 76 m², která bude stanovena jako součin délky trasy vedení umístovaného na pozemku povinného a šířky manipulačního pruhu 1 m na každou stranu od trasy vedení a vyznačena v situačním snímku, který je nedílnou součástí této smlouvy a její přílohou č. 2 se budoucí oprávněný zavazuje platit budoucímu povinnému po celou dobu účinnosti této smlouvy, tj. ode dne uzavření této smlouvy do dne předcházejícího dni uzavření smlouvy o zřízení věcného břemene - služebnosti dle čl. II. úhradu dohodnutou v souladu s výše citovaným usnesením Rady města Karviné ve výši Kč 88,- za 1 m² pozemku ročně a DPH ve výši dle obecně závazných právních předpisů, a to jednou za kalendářní rok vždy na základě daňového dokladu – faktury vystavené budoucím povinným, na účet budoucího povinného uvedený v záhlaví této smlouvy a pod variabilním symbolem uvedeným na daňovém dokladu – faktuře.
4. Úhradu za období ode dne uzavření této smlouvy do konce kalendářního roku se budoucí oprávněný zavazuje zaplatit na základě daňového dokladu – faktury vystavené budoucím povinným po uzavření této smlouvy, na účet budoucího povinného uvedený v záhlaví této smlouvy a pod variabilním symbolem uvedeným na daňovém dokladu – faktuře. Smluvní strany se dohodly, že úhrady sjednané v tomto odstavci smlouvy je budoucí oprávněný povinen uhradit vždy nejpozději ke dni splatnosti uvedenému na daňovém dokladu – faktuře.
5. Budoucí oprávněný je povinen při provádění stavby dodržet podmínky, které jsou součástí Vyjádření vlastníka k záměru, které je nedílnou součástí této smlouvy a její přílohou č. 3, vydaného pro účely řízení dle zákona č. 183/2006 Sb., o územním plánování a stavebním řádu. Budoucí oprávněný je povinen ke dni dokončení stavby a v případě, že tato smlouva bude ukončena (zejména výpovědí, odstoupením, dohodou) před dokončením stavby, ke dni ukončení této smlouvy, uvést pozemky uvedené v článku I. odst. 1 této smlouvy do nezávadného stavu. Neuvede-li budoucí oprávněný pozemky do nezávadného stavu ani v dodatečně lhůtě stanovené budoucím povinným, je budoucí povinný oprávněn uvést pozemky do tohoto stavu sám, přičemž budoucí oprávněný se zavazuje uhradit budoucímu povinnému veškeré náklady, které mu v souvislosti s tím vznikly.
6. Převede-li budoucí oprávněný před uzavřením smlouvy o zřízení věcného břemene - služebnosti vlastnictví stavby nebo její část na jinou osobu, je povinen současně s převodem vlastnického práva ke stavbě nebo její části postoupit na nového nabyvatele stavby nebo její části tuto smlouvu o uzavření budoucí smlouvy o zřízení věcného břemene - služebnosti. Budoucí povinný tímto dává budoucímu oprávněnému souhlas s postoupením smlouvy dle předchozí věty tohoto odstavce smlouvy. Nesplní-li budoucí oprávněný povinnost uvedenou v tomto odstavci, odpovídá za škodu, která porušením této povinnosti vznikne budoucímu povinnému.

V.

1. V případě, že do dvou let od podpisu této smlouvy nebude stavba zahájena, má budoucí povinný právo od této smlouvy odstoupit.
2. V případě, že stavba nebude realizována, má budoucí oprávněný právo odstoupit od této smlouvy, a to před uplynutím dvouleté lhůty od podpisu této smlouvy.

3. Smluvní strany se dohodly, že odstoupením od smlouvy se smlouva ruší ke dni doručení písemného odstoupení druhé smluvní straně a plnění poskytnutá za dobu trvání smlouvy, tj. od začátku účinnosti smlouvy do jejího zrušení, se druhé smluvní straně nevrací, vyjma poměrné části uhrazené úhrady za omezení v užívání pozemků sjednané v článku IV. odst. 3. této smlouvy za období ode dne zrušení smlouvy do konce kalendářního roku, v němž byla smlouva zrušena, která bude budoucímu oprávněnému vrácena do 30 dnů ode dne zrušení smlouvy.
4. V případě odstoupení od smlouvy před vystavením faktury na úhradu za omezení v užívání pozemku je budoucí oprávněný povinen zaplatit budoucímu povinnému úhradu za omezení v užívání pozemků za dobu do zrušení smlouvy.

VI.

1. V případě nesplnění povinnosti uvést pozemek do nezávadného stavu ze strany budoucího oprávněného dle článku IV. odst. 4 této smlouvy ani v dodatečně lhůtě stanovené budoucím povinným má budoucí povinný právo po budoucím oprávněném vymáhat smluvní pokutu ve výši 10 % z částky, kterou budoucí povinný vynaložil na uvedení pozemku do nezávadného stavu dle článku IV. odst. 4 této smlouvy.
2. V případě nesplnění jakékoliv jiné povinnosti či závazku vyplývajícího z této smlouvy ze strany budoucího oprávněného má budoucí povinný právo po budoucím oprávněném vymáhat smluvní pokutu ve výši Kč 500,-- za každý, byť i započatý, měsíc prodlení.
3. Smluvní pokutu se zavazuje budoucí oprávněný zaplatit budoucímu povinnému na základě daňového dokladu – faktury vystavené budoucím povinným, a to na účet budoucího povinného uvedený v záhlaví této smlouvy a pod variabilním symbolem uvedeným na daňovém dokladu – faktuře. Smluvní strany se dohodly, že smluvní pokuta bude uhrazena nejpozději ke dni splatnosti uvedenému na daňovém dokladu – faktuře.
4. Smluvní strany se dohodly, že smluvní pokutu zaplatí budoucí oprávněný bez ohledu na zavinění, a že budoucí povinný má kromě smluvní pokuty právo rovněž na náhradu celé výše škody vzniklé z porušení povinnosti, ke kterému se smluvní pokuta vztahuje.

VII.

1. Strany smlouvy se dohodly na tom, že tato smlouva je uzavřena okamžikem podpisu obou smluvních stran, přičemž rozhodující je datum pozdějšího podpisu.
2. Smlouva nabývá účinnosti dnem podpisu obou smluvních stran.
3. Smluvní strany se dohodly, že veškeré písemnosti související s touto smlouvou jim budou doručovány na adresu uvedenou v záhlaví této smlouvy, nesdělí-li jedna smluvní strana druhé smluvní straně písemně jinou adresu pro doručování písemností, nebo datové schránky, má-li ji smluvní strana zřízenou. Smluvní strany se dále dohodly pro případ, že budoucí oprávněný zmaří doručení písemností zasílaných prostřednictvím držitele poštovní licence tím, že budoucímu povinnému neoznámí změnu adresy pro doručování písemností, tato se bude považovat za doručenu třetím pracovním dnem po odeslání

4. Ostatní práva a povinnosti ve smlouvě výslovně neupravené se řídí ustanoveními obecně závazných právních předpisů, zejména občanského zákoníku. Jakékoliv změny nebo doplnění této smlouvy je možné učinit pouze formou písemných dodatků, které budou za dodatek výslovně označeny, vzestupně číslovány a podepsány oběma smluvními stranami.
5. Tato smlouva byla vyhotovena ve čtyřech stejnopisech, z nichž každý má platnost originálu. Budoucí povinný obdrží dvě, budoucí oprávněný dvě vyhotovení smlouvy. Tato smlouva nabývá platnosti a účinnosti dnem jejího uzavření.
6. Smluvní strany prohlašují, že si obsah této smlouvy přečetly a na důkaz své svobodné a vážné vůle připojují níže své podpisy.

Příloha č. 1 – situační snímek se zakreslením sítě

Příloha č. 2 – snímek se zakreslením záboru pozemku na dobu výstavby

Příloha č. 3 – vyjádření vlastníka k záměru

V Karviné dne:

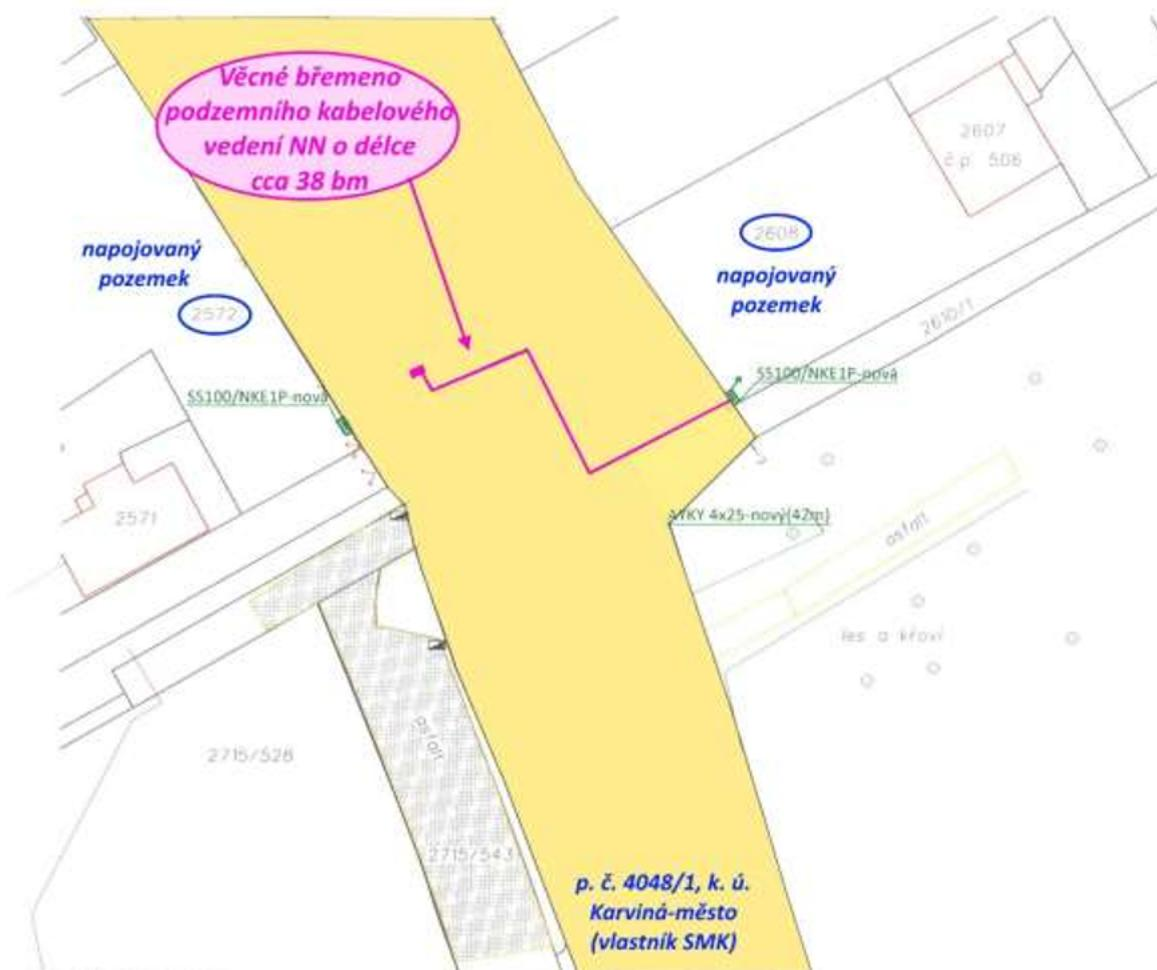
Ve Frýdku-Místku dne:

Budoucí povinný:

Budoucí oprávněný:

.....


.....

LEGENDA ELEKTRO:

PROJEKTOVANÁ PŘÍPOJKOVÁ/ROZPOJOVACÍ SKŘÍŇ

STÁVAJÍCÍ BETONOVÝ SLOUP

LEGENDA SÍTÍ:

Projekt. vedení NN 0,4 kV

Stávající vedení NN 0,4 kV

Stávající zemní vedení Cetin a.s.

Stávající splošková kanalizace

Stávající zemní kabely VO

Stávající vadovad SmVak a.s.


Hranice parcel

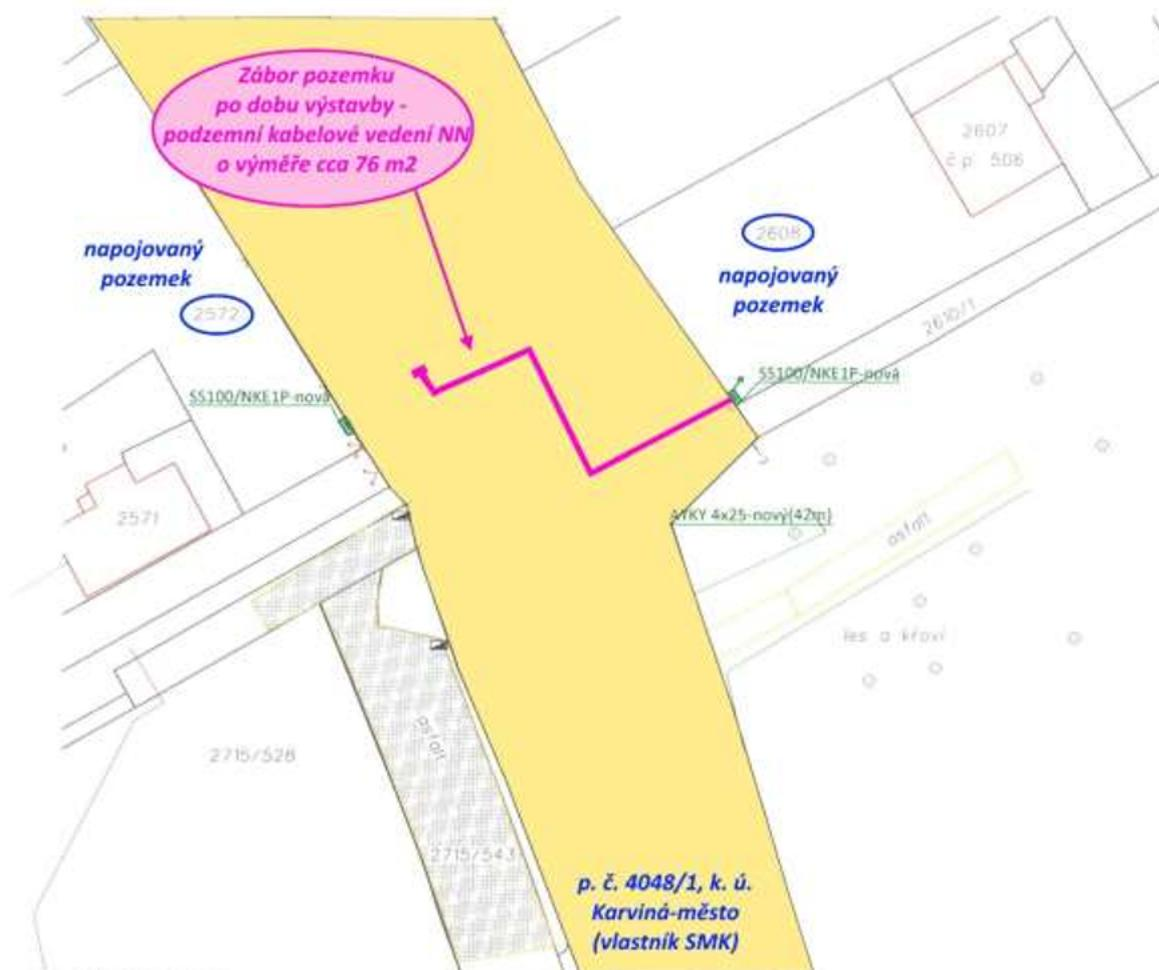
Oplocení (drátěné)

Hranice šifrkové komunikace

Proud.soustava NN: 3x400/230V, 50Hz, TN-C

Ochrana před nebezpečným dotykem NN: automatickým odpojením ad zdroje





LEGENDA ELEKTRO:

PROJEKTOVANÁ PŘÍPOJKOVÁ/ROZPOJOVACÍ SKŘÍŇ

STÁVAJÍCÍ BETONOVÝ SLOUP

LEGENDA SÍŤI:

Projekt. vedení NN 0,4 kV

Stávající vedení NN 0,4 kV

Stávající zemní vedení Cetin a.s.

Stávající splošková kanalizace

Stávající zemní kabely VO

Stávající vadovad SmVak a.s.


Hranice parcel

Oplocení (drátěné)

Hranice šifrkové komunikace

Proud.soustava NN: 3x400/230V, 50Hz, TN-C

Ochrana před nebezpečným dotykem NN: automatickým odpojením ad zdroje





STATUTÁRNÍ MĚSTO KARVINÁ
Magistrát města Karviné
 Odbor komunálních služeb

(05)

OM

VÁŠ DOPIS ZN.: IE-12-8008119
 ZE DNE: 04.10.2021
 ČÍSLO JEDNACÍ: SMK/136361/2021
 SPISOVÁ ZNAČKA: SMK/127873/2021/02
 VYŘIZUJE: [REDAKCE]
 TELEFON: [REDAKCE]
 E-MAIL: [REDAKCE]
 LISTŮPŘÍLOH: 2/1
 DATUM: 25.10.2021

ČEZ Distribuce, a.s.
 Teplická 874/8
 405 02 Dečín 4

zastoupena:
 Eltrab Group s.r.o.
 Lublaňská 1002/9
 120 00 Praha 2

IDDS: hpdu8uw

Vyjádření vlastníka k záměru

Statutární město Karviná, Odbor komunálních služeb Magistrátu města Karviné obdržel Vaši žádost o vydání vyjádření vlastníka k záměru stavby přípojky elektřiny k rodinnému domu pod názvem „Karviná-město, Čsl. armády, NNK“ na ulici Čsl. armády v části města Hranice.

Předložená dokumentace řeší stavbu nové zemní kanelové přípojky NN k rodinnému domu č. p. 506 náhradou za stávající nadzemní přípojku. Stávající rozpojovací skříň typu SR301, umístěná na pozemku parcelní číslo (dále p. č.) 4048/1 v katastrálním území (dále k. ú.) Karviná-město, v travnatém pásmu mezi chodníkem a vozovkou, bude nahrazena za typ SR502. Z volné sady pojistek bude vyveden kabel přípojky. Kabel povede výkopem k hraně vozovky, pod kterou bude převeden protlakem, a dále výkopem podél vozovky a poté podél příjezdové komunikace k domu. Ukončen bude na hranici pozemku p. č. 2608 v k. ú. Karviná-město. Dále bude umístěna nová pojistková skříň typu SS100 na hranici pozemku p. č. 2572 v k. ú. Karviná-město, která bude napojena na stávající kabel.

Dle předložené dokumentace budou stavbou dotčeny pozemky p. č. 4048/1, 2608 a 2572 v k. ú. Karviná-město. Pozemek p. č. 4048/1 je ve vlastnictví statutárního města Karviné.

Po posouzení Vaší žádosti, statutární město Karviná, Magistrát města Karviné, Odbor komunálních služeb vydává, jako vlastník dotčeného pozemku, pozemní komunikace, inženýrských sítí, zeleně a veřejného prostranství, pro účely řízení vedeného dle zákona č. 183/2006 Sb., o územním plánování a stavebním řádu, ve znění pozdějších předpisů, pro řízení vedené u silničního správního úřadu a pro účely majetkoprávního vypořádání dotčených pozemků toto vyjádření k předložené dokumentaci, kterým stanovuje tyto podmínky a sděluje následující:

1. Souhlasíme s provedením protlaku a uložení přípojky elektřiny do tělesa místní komunikace na ul. Čsl. armády, umístěné na pozemku p. č. 4048/1 v k. ú. Karviná-město. S provedením překopu komunikace nesouhlasíme.
2. Stavbou dojde k dotčení sítě veřejného osvětlení. Během stavby nesmí dojít k jeho poškození. Stavebník před zahájením stavebních prací zajistí vytyčení sítě veřejného osvětlení u Technických služeb Karviná, a.s., Bohumínská 1878, 735 06 Karviná-Nové Město (kontaktní osoba p. [REDAKCE]).

Stavebník bude v ochranném pásmu veřejného osvětlení (min 1,0 m na každou stranu od osy kabelů VO) provádět výkop ručně, a to s největší opatrností, aby nedošlo k poškození kabelu veřejného osvětlení. Obnažené kabely veřejného osvětlení ve výkopu budou zataženy do tvrzené dělené chráničky (pod komunikací) nebo KOPOFLEX (v trávě) chráničky. Při stavbě je nutno dodržet ČSN 73 6005 Prostorové uspořádání sítě technického vybavení v místech křížení a při souběhu je nutno dodržet ochranné pásmo min 1,0 m na každou stranu od osy kabelů VO.

Stavebník před záhozem výkopů přizve zástupce Technických služeb Karviná, a.s., ke kontrole stavu kabelů veřejného osvětlení a o výsledku zhotoví zápis do stavebního deníku.

Stavebník při případném poškození sítě veřejného osvětlení je povinen zajistit opravu prostřednictvím Technických služeb Karviná, a.s., a uhradit veškeré náklady s tímto spojené.

MMKASS11065294



jednoznačný identifikátor dokumentu


STATUTÁRNÍ MĚSTO KARVINÁ • Magistrát města Karviné | Adresa sídla: Fryštátská 72/1, 733 24 Karviná-Fryštát
 Adresa pro osobní kontakt: Karlova Šlanky 618/11, 733 24 Karviná-Fryštát | IČO: 00297534 | DIČ: CZ00297534
 Telefon: 596 387 111 | Fax: 596 387 264 | e-mail: epodatatelna@karvina.cz | Datová schránka: es5buqg | Web: www.karvina.cz

3. Stavební práce musí být prováděny tak, aby doba omezení provozu a obtěžování okolí byla snížena na minimum. Při provádění stavebních prací musí být používány komunikace, především na ul. Čsl. armády, udržovány ve schůdném, slyšném a čistém stavu, je nutno provádět jejich průběžné a neprodlené čištění a v případě sucha zamezovat prašnosti kropením.
4. Před zahájením stavebních prací a umístěním stavebního zařízení na pozemku v majetku statutárního města Karviné je povinen investor, případně pověřená prováděcí firma, požádat Odbor komunálních služeb Magistrátu města Karviné, nejméně 30 dnů předem, o souhlas s užíváním veřejného prostranství, kontaktní osoba: [REDAKCE]
5. Před zahájením stavebních prací, v jejich průběhu a po dokončení bude pořízena fotodokumentace používaných komunikací a prostranství v majetku statutárního města Karviné, na kterých bude stavba prováděna. Fotodokumentace bude předána Odboru komunálních služeb Magistrátu města Karviné před zahájením stavebních prací a po jejich dokončení.
6. Pro umístění přípojky NN do tělesa místní komunikace a před zahájením prací, je povinen investor, případně pověřená prováděcí firma, požádat Odbor školství a rozvoje Magistrátu města Karviné o vydání povolení k zvláštnímu užívání místní komunikace. V případě omezení provozu na komunikaci je rovněž nutné požádat o uzavírku místní komunikace a stanovení přechodné úpravy provozu na pozemní komunikaci. Pro potřeby správních řízení, vedených Odborem školství a rozvoje Magistrátu města Karviné, tímto souhlasíme s vydáním uvedených povolení.
7. Při všech pracích v blízkosti dřevin je nutno dodržovat ustanovení vyplývající ze zákonů a norem, především důsledně dodržovat ČSN 83 9061 - Technologie vegetačních úprav v krajině - Ochrana stromů, porostů a vegetačních ploch při stavebních pracích a Standardy péče o přírodu a krajinu, především SPPK A01 002:2017 Ochrana dřevin při stavební činnosti. Tyto standardy jsou volně dostupné ze stránek Agentury ochrany přírody a krajiny na adrese <http://standards.nature.cz/seznam-standardu/>.
Před provedením zásypu výkopu je nutné pořídit fotodokumentaci stavu kořenů poškozených výkopem a jejich ošetření, případně přizvat zástupce Odboru komunálních služeb ke kontrole jejich stavu, stejně jako k případným konzultacím před hloubením výkopů v blízkosti dřevin.
8. Dojde-li vlivem staveništní dopravy, umístěním stavebního materiálu, zařízení a poježděním mechanizace k poškození tělesa komunikací a travnatých ploch v majetku statutárního města Karviné používaných pro příjezd na staveniště, tyto budou po dokončení stavby opraveny v plném rozsahu a uvedeny do nezávadného stavu. Poškozený živičný povrch komunikace bude odfrézován a bude provedena pokládka nového živičného koberce v celé šíři a délce dotčené komunikace, včetně obnovy konstrukčních vrstev. Po dokončení stavebních prací bude těleso komunikace, pomocné pozemky a vodní režim komunikace uvedeny do nezávadného stavu a upraveny tak, aby mohly bez závad sloužit svému účelu.
9. Veškeré odpady je nutno zařazovat podle druhu a kategorie a při kontrole prokázat, že s odpadem bylo nakládáno v souladu se zákonem č. 541/2020 Sb., o odpadech.
Především je nutné dbát na povinnost, aby při odstraňování stavby, provádění stavby nebo údržbě stavby byl dodržen postup pro nakládání s vybouranými stavebními materiály určenými pro opětovné použití, vedlejšími produkty a stavebními a demoličními odpady tak, aby byla zajištěna nejvyšší možná míra jejich opětovného použití a recyklace.
10. Vzhledem k tomu, že realizací stavby dojde k dotčení pozemku ve vlastnictví statutárního města Karviné je vlastník stavby, případně pověřený zástupce povinen požádat Odbor majetkový, oddělení majetkoprávní o majetkoprávní vypořádání zasaženého pozemku.



Toto vyjádření vlastníka k záměru nenahrazuje povolení nebo rozhodnutí příslušných správních orgánů potřebných k realizaci stavby.

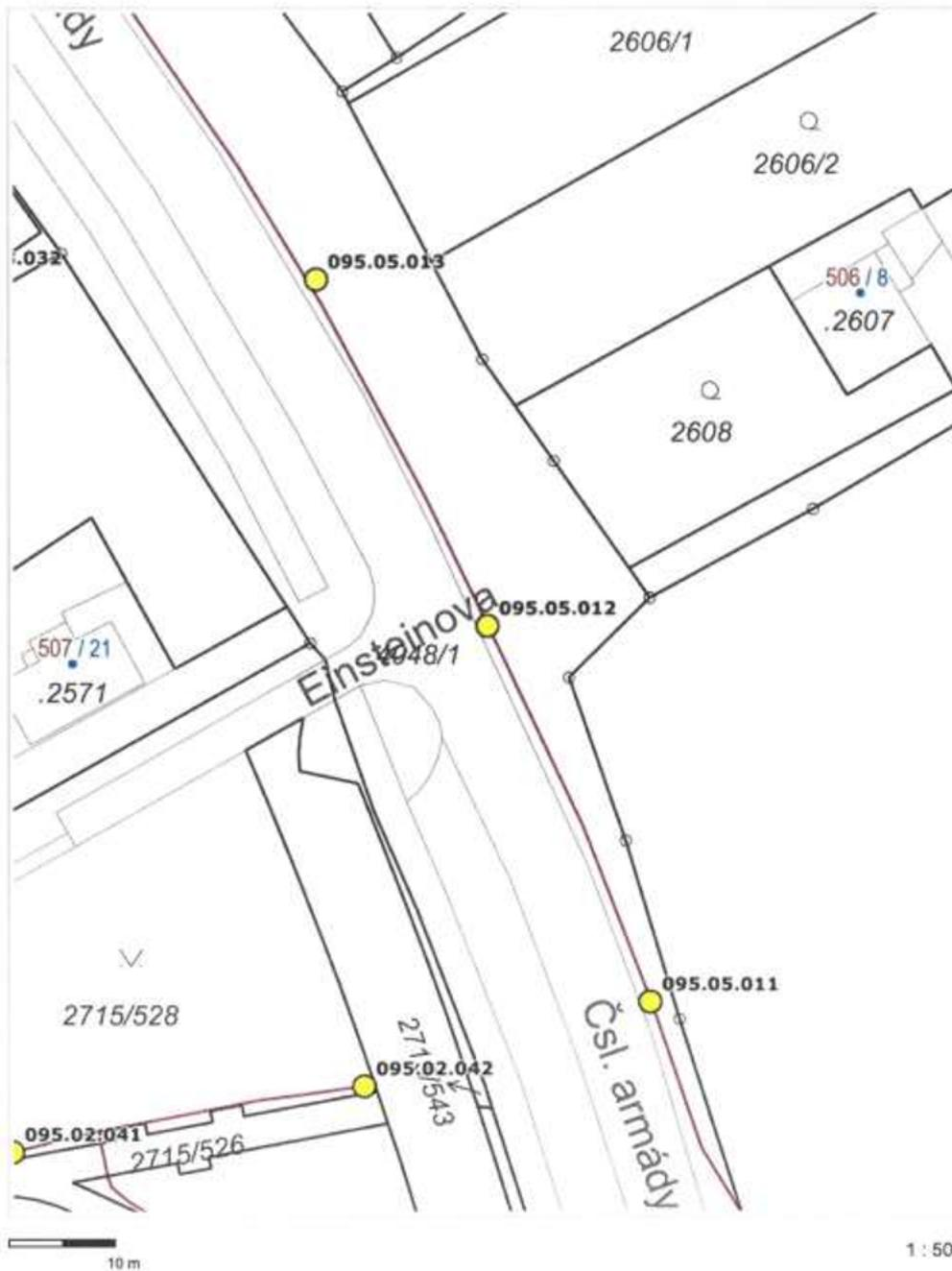
Platnost tohoto vyjádření končí dne 25.10.2022



podepsáno elektronicky

Na vědomí: Odbor majetkový

Stránka 3 / 3



Mapa je součástí územního rozhodnutí.

Vytřeno v mapovém řešení Spinbox společnosti © T-MAPY

SPRÁVNÍ HRANICE



Státní hranice



Správní hranice



Jičín Obec s rozšířenou působností



Hulín Obec s pověř. obecním úřadem



Koufy Obec



Závsi Katastrální území



Hranice kat. území

ADRESNÍ MÍSTA



82/11 Číslo popisné / číslo orientační



E1458 Číslo evidenční

- Definiční body adres RÚIAN

STOŽÁRY OSVĚTLENÍ



Stožáry veřejného osvětlení bez lampy



Stožáry veřejného osvětlení - 1 lampa



Stožáry veřejného osvětlení - více lamp

KABELY



Kabely

KATASTRÁLNÍ MAPA



Az Popisy parcel

- Definiční bod parcel



Vnitřní parcelní kresba



Parcelní kresba

ULICE



Malá n Náměstí



Sady Parky, sady

Vytlačeno v mapovém řešení Spinbox společnosti © T-MAPY

Příloha

Příloha č. 1 k usnesení

O s v ě d ě n í

ve smyslu ust. § 41 zákona č. 128/2000 Sb., o obcích zveřejněno od do
schváleno usnesením Rady města Karviné č. ze dne
Vyhotovil: Magistrát města Karviné, Odbor majetkový,
Datum: Podpis :

Dodatek č. 1 ke Smlouvě o nájmu prostoru č. SML/1113/2021

Článek 1 Smluvní strany

1.1. statutární město Karviná

Adresa: Fryštátská 72/1, 733 24 Karviná-Fryštát
Zastoupeno: Ing. Janem Wolfem, primátorem města Karviné
k podpisu smlouvy oprávněna na základě
pověření ze dne 04.01.2021: Ing. Helena Bogoczová, MPA, vedoucí
Odboru majetkového Magistrátu města Karviné
IČ: 00297534
DIČ: CZ00297534
Bankovní spojení: Česká spořitelna, a.s. Praha
Číslo účtu: 6790832/0800

(dále jen "pronajímatel")

1.2. Slezská diakonie

zapsána v registru církví a náboženských společností
zastoupena:
se sídlem: Na Nivách 259/7, 737 01 Český Těšín
Bankovní spojení: Komerční banka, a.s.
Číslo účtu: 23035791/0100
IČ: 65468562
DIČ: CZ65468562

(dále jen "nájemce")

se dohodly na tomto dodatku č. 1 ke Smlouvě o nájmu prostoru č. SML/1113/2021 (dále jen „smlouva“), na základě které pronajímatel přenechal nájemci nebytové prostory nacházející se v budově č. p. 2379 na ulici Žižkova v Karviné-Mizerově.

Článek 1 Předmět dodatku

1.1. V článku III. smlouvy se vypouští celý text odst. 3.1. a nahrazuje se novým textem tohoto znění:

„3.1. Tato nájemní smlouva se uzavírá na dobu určitou od 15.06.2021 do 28.02.2022.“

Článek 2 **Závěrečná ustanovení**

2.1 Ostatní ustanovení smlouvy zůstávají nezměněna, tedy jsou v platnosti.

2.2. Statutární město Karviná je povinným subjektem dle zákona č. 340/2015 Sb., o registru smluv, v platném znění. Smluvní strany se dohodly, že povinnosti dle tohoto zákona v souvislosti s uveřejněním dodatku č. 1 zajistí statutární město Karviná.

2.3. Smluvní strany souhlasí s uveřejněním v registru smluv dle zákona č. 340/2015 Sb., o registru smluv, v platném znění.

2.4. Smluvní strany souhlasí s tím, že v registru smluv bude zveřejněn celý rozsah dodatku č. 1, a to na dobu neurčitou.

2.5. Strany smlouvy se dohodly na tom, že tento dodatek č. 1 je uzavřen okamžikem podpisu obou smluvních stran, přičemž rozhodující je datum pozdějšího podpisu.

2.6. Dodatek č. 1 nabývá účinnosti dnem zveřejnění v registru smluv.

2.7. Tento dodatek č. 1 je vypracován ve dvou vyhotoveních, každý s platností originálu, z nichž jedno vyhotovení obdrží nájemce a jedno vyhotovení obdrží pronajímatel.

2.7. Smluvní strany prohlašují, že si tento dodatek č. 1 přečetly, že je projevem jejich pravé a svobodné vůle, a že nebyl podepsán v tísní, ani za nápadně nevýhodných podmínek. Na důkaz souhlasu s jeho obsahem připojují své podpisy.

V Karviné dne:

V Karviné dne:

Pronajímatel:

Nájemce:

.....
za statutární město Karviná
Ing. Helena Bogoczová, MPA
vedoucí Odboru majetkového

.....
za Slezskou diakonii
.....

Příloha

Příloha č. 1 k usnesení

Osvědčení

ve smyslu ustanovení § 41 zákona číslo 128/2000 Sb., o obcích, v platném znění zveřejněno od - do -
schváleno usnesením Rady města Karviné číslo ... ze dne

Vyhotovil: Magistrát města Karviné, Odbor majetkový,

Datum:..... Podpis:

Dodatek č. 1 ke Smlouvě o smlouvě budoucí o nájmu prostoru sloužícího podnikání č. SML/0677/2021

I.

Smluvní strany

1.1. statutární město Karviná

Adresa : Fryštátská 72/1, 733 24 Karviná-Fryštát
Zastoupeno: Ing. Janem Wolfem, primátorem města Karviné
k podpisu smlouvy oprávněna na základě
pověření ze dne 04.01.2021: Ing. Helena Bogoczová, MPA, vedoucí
Odboru majetkového
Bankovní spojení: Komerční banka, a. s., pobočka Karviná
Číslo účtu: 19-1721542349/0800
IČ : 00297534
DIČ: CZ00297534

(dále jen "budoucí pronajímatel")

1.2. SEMARE FAM s.r.o.

zastoupena:
se sídlem: Svatopluka Čecha 733/5, 733 01, Karviná-Fryštát
IČ: 05325986
DIČ:

(dále jen "budoucí nájemce")

(subjekty sub. 1.1. a sub. 1.2 dále též označovány společně jako "strany této smlouvy "
nebo "smluvní strany ")

Smluvní strany uzavřely dne 13. 04. 2020 Smlouvu o smlouvě budoucí o nájmu prostoru sloužícího podnikání č. SML/0677/2021(dále též jen „smlouva“). Předmětem této smlouvy je závazek smluvních stran uzavřít po vyzvání ze strany budoucího pronajímatele Smlouvu o nájmu prostoru sloužícího podnikání (dále jen „smlouva o nájmu) jejímž předmětem bude pronájem nebytového prostoru o výměře cca 133 m² v 1. nadzemním podlaží budovy č. p. 33, Svatováclavská, Karviná-Fryštát, která je součástí pozemku p. č. 201 v katastrálním území Karviná-město.

Smluvní strany se tímto dohodly v souladu s ustanovením § 1901 zákona č. 89/2012 Sb., občanského zákoníku, v platném znění (dále jen „občanský zákoník“) uzavřít Dodatek č. 1 ke smlouvě (dále jen „dodatek č. 1 „), který má tento obsah:

I.

V článku II. Předmět smlouvy v bodě 2.2 se vypouští část textu posledního odstavce

„....., který je stanoven na leden 2022...“

II.

Ostatní ustanovení smlouvy zůstávají nezměněná.

Smluvní strany prohlašují, že tento dodatek č. 1 je projevem jejich skutečné, svobodné a vážné vůle a na důkaz toho jej podepisují.

III.

3. 1. Statutární město Karviná je povinným subjektem dle zákona č. 340/2015 Sb., o registru smluv, v platném znění. Smluvní strany se dohodly, že povinnosti dle tohoto zákona v souvislosti s uveřejněním dodatku č. 1 zajistí statutární město Karviná.

3. 2. Smluvní strany souhlasí s uveřejněním dodatku č. 1 v registru smluv dle zákona č. 340/2015 Sb., o registru smluv, v platném znění.

3. 3. Smluvní strany souhlasí s tím, že v registru smluv bude zveřejněn celý rozsah dodatku č. 1, a to na dobu neurčitou.

3. 4. Strany smlouvy se dohodly na tom, že tento dodatek č. 1 je uzavřený okamžikem podpisu obou smluvních stran, přičemž rozhodující je datum pozdějšího podpisu.

3. 5. Dodatek č. 1 nabývá účinnosti dnem zveřejnění v registru smluv.

3. 6. Tento dodatek č. 1 je vyhotoven ve dvou stejnopisech, z nichž po jednom obdrží každá ze smluvních stran.

V Karviné dne:

V dne:

Budoucí pronajímatel:

Budoucí nájemce:

Příloha

Příloha č. 2 k usnesení

Osvědčení

ve smyslu ustanovení § 41 zákona číslo 128/2000 Sb., o obcích, v platném znění zveřejněno od - do -
schváleno usnesením Rady města Karviné číslo ... ze dne

Vyhotovil: Magistrát města Karviné, Odbor majetkový,

Datum:.... Podpis:

Dodatek č. 1 ke Smlouvě o smlouvě budoucí o nájmu prostoru sloužícího podnikání č. SML/0799/2021

I.

Smluvní strany

1.1. statutární město Karviná

Adresa : Fryštátská 72/1, 733 24 Karviná-Fryštát
Zastoupeno: Ing. Janem Wolfem, primátorem města Karviné
k podpisu smlouvy oprávněna na základě
pověření ze dne 04.01.2021: Ing. Helena Bogoczová, MPA, vedoucí
Odboru majetkového
Bankovní spojení: Komerční banka, a. s., pobočka Karviná
Číslo účtu: . 19-1721542349/0800
IČ : 00297534
DIČ: CZ00297534

(dále jen "budoucí pronajímatel")

1.2. Bc. Blanka Sedlářová

se sídlem: Nová 1512/9, 73401, Karviná-Ráj
IČ: 70246262
DIČ:

(dále jen "budoucí nájemce")

(subjekty sub. 1.1. a sub. 1.2 dále též označovány společně jako "strany této smlouvy "
nebo "smluvní strany ")

Smluvní strany uzavřely dne 13. 04. 2020 Smlouvu o smlouvě budoucí o nájmu prostoru sloužícího podnikání č. SML/0799/2021(dále též jen „smlouva“). Předmětem této smlouvy je závazek smluvních stran uzavřít po vyzvání ze strany budoucího pronajímatele Smlouvu o nájmu prostoru sloužícího podnikání (dále jen „smlouva o nájmu) jejímž předmětem bude pronájem nebytového prostoru o výměře cca 160 m² v 1. nadzemním podlaží budovy č. p. 35, Masarykovo náměstí, Karviná-Fryštát, která je součástí pozemku p. č. 197/1 v katastrálním území Karviná-město.

Smluvní strany se tímto dohodly v souladu s ustanovením § 1901 zákona č. 89/2012 Sb., občanského zákoníku, v platném znění (dále jen „občanský zákoník“) uzavřít Dodatek č. 1 ke smlouvě (dále jen „dodatek č. 1 „), který má tento obsah:

I.

V článku II. Předmět smlouvy v bodě 2.2 se vypouští část textu posledního odstavce

„....., který je stanoven na leden 2022...“

II.

Ostatní ustanovení smlouvy zůstávají nezměněná.

Smluvní strany prohlašují, že tento dodatek č. 1 je projevem jejich skutečné, svobodné a vážné vůle a na důkaz toho jej podepisují.

III.

3. 1. Statutární město Karviná je povinným subjektem dle zákona č. 340/2015 Sb., o registru smluv, v platném znění. Smluvní strany se dohodly, že povinnosti dle tohoto zákona v souvislosti s uveřejněním dodatku č. 1 zajistí statutární město Karviná.

3. 2. Smluvní strany souhlasí s uveřejněním dodatku č. 1 v registru smluv dle zákona č. 340/2015 Sb., o registru smluv, v platném znění.

3. 3. Smluvní strany souhlasí s tím, že v registru smluv bude zveřejněn celý rozsah dodatku č. 1, a to na dobu neurčitou.

3. 4. Strany smlouvy se dohodly na tom, že tento dodatek č. 1 je uzavřený okamžikem podpisu obou smluvních stran, přičemž rozhodující je datum pozdějšího podpisu.

3. 5. Dodatek č. 1 nabývá účinnosti dnem zveřejnění v registru smluv.

3. 6. Tento dodatek č. 1 je vyhotoven ve dvou stejnopisech, z nichž po jednom obdrží každá ze smluvních stran.

V Karviné dne:

V dne:

Budoucí pronajímatel:

Budoucí nájemce:

Příloha

Příloha č. 3 k usnesení

Osvědčení

ve smyslu ustanovení § 41 zákona číslo 128/2000 Sb., o obcích, v platném znění zveřejněno od - do -
schváleno usnesením Rady města Karviné číslo ... ze dne

Vyhotovil: Magistrát města Karviné, Odbor majetkový,

Datum:..... Podpis:

Dodatek č. 1 ke Smlouvě o smlouvě budoucí o nájmu prostoru sloužícího podnikání č. SML/0800/2021

I.

Smluvní strany

1.1. statutární město Karviná

Adresa : Fryštátská 72/1, 733 24 Karviná-Fryštát
Zastoupeno: Ing. Janem Wolfem, primátorem města Karviné
k podpisu smlouvy oprávněna na základě
pověření ze dne 04.01.2021: Ing. Helena Bogoczová, MPA, vedoucí
Odboru majetkového
Bankovní spojení: Komerční banka, a. s., pobočka Karviná
Číslo účtu: 19-1721542349/0800
IČ : 00297534
DIČ: CZ00297534

(dále jen "budoucí pronajímatel")

1.2. Ivana Tyrliková

se sídlem: Rybničná 590, 735 32, Rychvald
IČ: 87283948
DIČ:

(dále jen "budoucí nájemce")

(subjekty sub. 1.1. a sub. 1.2 dále též označovány společně jako "strany této smlouvy "
nebo "smluvní strany ")

Smluvní strany uzavřely dne 13. 04. 2020 Smlouvu o smlouvě budoucí o nájmu prostoru sloužícího podnikání č. SML/0800/2021(dále též jen „smlouva“). Předmětem této smlouvy je závazek smluvních stran uzavřít po vyzvání ze strany budoucího pronajímatele Smlouvu o nájmu prostoru sloužícího podnikání (dále jen „smlouva o nájmu“) jejímž předmětem bude pronájem nebytového prostoru o výměře cca 49 m² v 1. nadzemním podlaží budovy č. p. 35, Masarykovo náměstí, Karviná-Fryštát, která je součástí pozemku p. č. 197/1 v katastrálním území Karviná-město.

Smluvní strany se tímto dohodly v souladu s ustanovením § 1901 zákona č. 89/2012 Sb., občanského zákoníku, v platném znění (dále jen „občanský zákoník“) uzavřít Dodatek č. 1 ke smlouvě (dále jen „dodatek č. 1 „), který má tento obsah:

I.

V článku II. Předmět smlouvy v bodě 2.2 se vypouští část textu posledního odstavce

„....., který je stanoven na leden 2022...“

II.

Ostatní ustanovení smlouvy zůstávají nezměněná.

Smluvní strany prohlašují, že tento dodatek č. 1 je projevem jejich skutečné, svobodné a vážné vůle a na důkaz toho jej podepisují.

III.

3. 1. Statutární město Karviná je povinným subjektem dle zákona č. 340/2015 Sb., o registru smluv, v platném znění. Smluvní strany se dohodly, že povinnosti dle tohoto zákona v souvislosti s uveřejněním dodatku č. 1 zajistí statutární město Karviná.

3. 2. Smluvní strany souhlasí s uveřejněním dodatku č. 1 v registru smluv dle zákona č. 340/2015 Sb., o registru smluv, v platném znění.

3. 3. Smluvní strany souhlasí s tím, že v registru smluv bude zveřejněn celý rozsah dodatku č. 1, a to na dobu neurčitou.

3. 4. Strany smlouvy se dohodly na tom, že tento dodatek č. 1 je uzavřený okamžikem podpisu obou smluvních stran, přičemž rozhodující je datum pozdějšího podpisu.

3. 5. Dodatek č. 1 nabývá účinnosti dnem zveřejnění v registru smluv.

3. 6. Tento dodatek č. 1 je vyhotoven ve dvou stejnopisech, z nichž po jednom obdrží každá ze smluvních stran.

V Karviné dne:

V dne:

Budoucí pronajímatel:

Budoucí nájemce:

Příloha

Příloha č. 4 k usnesení

Osvědčení

ve smyslu ustanovení § 41 zákona číslo 128/2000 Sb., o obcích, v platném znění zveřejněno od - do -
schváleno usnesením Rady města Karviné číslo ... ze dne

Vyhotovil: Magistrát města Karviné, Odbor majetkový,

Datum:..... Podpis:

Dodatek č. 1 ke Smlouvě o smlouvě budoucí o nájmu prostoru sloužícího podnikání č. SML/1102/2021

I.

Smluvní strany

1.1. statutární město Karviná

Adresa : Fryštátská 72/1, 733 24 Karviná-Fryštát
Zastoupeno: Ing. Janem Wolfem, primátorem města Karviné
k podpisu smlouvy oprávněna na základě
pověření ze dne 04.01.2021: Ing. Helena Bogoczová, MPA, vedoucí
Odboru majetkového
Bankovní spojení: Komerční banka, a. s., pobočka Karviná
Číslo účtu: 19-1721542349/0800
IČ : 00297534
DIČ: CZ00297534

(dále jen "budoucí pronajímatel")

1.2. BeePartner a.s.

zastoupena:
se sídlem: nám. Svobody 527, Lyžbice 739 61 Třinec
IČ: 035 89 277
DIČ:

(dále jen "budoucí nájemce")

(subjekty sub. 1.1. a sub. 1.2 dále též označovány společně jako "strany této smlouvy "
nebo "smluvní strany ")

Smluvní strany uzavřely dne 28. 05. 2020 Smlouvu o smlouvě budoucí o nájmu prostoru sloužícího podnikání č. SML/1102/2021(dále též jen „smlouva“). Předmětem této smlouvy je závazek smluvních stran uzavřít po vyzvání ze strany budoucího pronajímatele Smlouvu o nájmu prostoru sloužícího podnikání (dále jen „smlouva o nájmu) jejímž předmětem bude pronájem nebytového prostoru o výměře cca 36 m² v 1. nadzemním podlaží budovy č. p. 34, Masarykovo nám., Karviná-Fryštát, která je součástí pozemku p. č. 199 v katastrálním území Karviná-město.

Smluvní strany se tímto dohodly v souladu s ustanovením § 1901 zákona č. 89/2012 Sb., občanského zákoníku, v platném znění (dále jen „občanský zákoník“) uzavřít Dodatek č. 1 ke smlouvě (dále jen „dodatek č. 1 „), který má tento obsah:

I.

V článku II. Předmět smlouvy v bodě 2.2 se vypouští část textu posledního odstavce

„....., který je stanoven na leden 2022...“

II.

Ostatní ustanovení smlouvy zůstávají nezměněná.

Smluvní strany prohlašují, že tento dodatek č. 1 je projevem jejich skutečné, svobodné a vážné vůle a na důkaz toho jej podepisují.

III.

3. 1. Statutární město Karviná je povinným subjektem dle zákona č. 340/2015 Sb., o registru smluv, v platném znění. Smluvní strany se dohodly, že povinnosti dle tohoto zákona v souvislosti s uveřejněním dodatku č. 1 zajistí statutární město Karviná.

3. 2. Smluvní strany souhlasí s uveřejněním dodatku č. 1 v registru smluv dle zákona č. 340/2015 Sb., o registru smluv, v platném znění.

3. 3. Smluvní strany souhlasí s tím, že v registru smluv bude zveřejněn celý rozsah dodatku č. 1, a to na dobu neurčitou.

3. 4. Strany smlouvy se dohodly na tom, že tento dodatek č. 1 je uzavřený okamžikem podpisu obou smluvních stran, přičemž rozhodující je datum pozdějšího podpisu.

3. 5. Dodatek č. 1 nabývá účinnosti dnem zveřejnění v registru smluv.

3. 6. Tento dodatek č. 1 je vyhotoven ve dvou stejnopisech, z nichž po jednom obdrží každá ze smluvních stran.

V Karviné dne:

V dne:

Budoucí pronajímatel:


Budoucí nájemce:

Příloha č. 1 k usnesení

DODATEK č. 2 KE KUPNÍ SMLOUVĚ

SML/1358/2021


1. statutární město Karviná

adresa: Fryštátská 72/1, Karviná - Fryštát, PSČ 733 24
zastoupené: Ing. Janem Wolfem, primátorem města
k podpisu smlouvy oprávněna na základě pověření ze dne 4. 1. 2021:
Ing. Helena Bogoczová, MPA, vedoucí Odboru majetkového
jednání ve věcech:
a) smluvních: Ing. Helena Bogoczová, MPA, vedoucí Odboru majetkového
technických: 
b) dotací:
telefon:
e-mail:
IČ: 00297534
DIČ: CZ00297534
bankovní spojení: 
číslo účtu:

(dále jen kupující)

a

2. Hilbert Interiéry s.r.o.

zapsána v obchodním rejstříku vedeném Městským soudem v Praze., oddíl C, vložka 211074
zastoupena: Světlanou Hilbertovou, jednatelkou společnosti
jednání ve věcech technických: 
se sídlem: Pobřežní 249/46, Karlín, 186 00 Praha 8
IČ: 28661133
DIČ: CZ28661133
telefon: 
e-mail:
bankovní spojení:
č. účtu:

(dále jen prodávající)

Smluvní strany uzavřely 13. 07. 2021 Kupní smlouvu č. **SML/1358/2021** (dále jen „Smlouva“) a dne 08. 10. 2021 Dodatek č. 1 k výše uvedené Smlouvě (dále jen „Dodatek č. 1“), jejichž předmětem je **dodávka a montáž NÁBYTKU a pořízení dalšího zboží** v rámci veřejné zakázky „**Rekonstrukce odborných učeben ZŠ a MŠ Borovského a ZŠ a MŠ Cihelní v Karviné - dodávky**“ (dále též „dodávky“). Při plnění Smlouvy je prodávající povinen vycházet z dokumentace zpracované společností ATRIS, s.r.o. (dále jen „dokumentace“). Místem plnění jsou odborné učebny škol: Základní škola a Mateřská škola Borovského a Základní škola a Mateřská škola Cihelní v Karviné.

Z důvodu méněprací a víceprací se smluvní strany dohodly na změně shora uvedené Smlouvy ve znění Dodatku č. 1 takto:

I. Změna smlouvy

1. Na základě změnového řízení budou provedeny vícepráce – dodání zboží ve výši **+ 57 004,00 Kč** bez DPH a méněpráce – nedodání zboží ve výši – **163 342,00 Kč bez DPH**, které jsou specifikovány v příloze č. 1 k Dodatku č. 2.

Kupní cena se snižuje o 106 338,00 Kč bez DPH a DPH ve výši dle právních předpisů.

2. Tímto Dodatkem č. 2 se vypouští z článku II. Cena, bod 1 Smlouvy ve znění Dodatku č. 1 tento text:

„ Smluvní strany se dohodly, že cena za dodávky a montáž provedené v rozsahu uvedeném v čl. I této smlouvy je stanovena v souladu se zákonem o cenách a činí:

ZŠ a MŠ Borovského	524 390,00 Kč
ZŠ a MŠ Cihelní	663 404,00 Kč
Cena celkem bez DPH	1 187 794,00 Kč

”

a nahrazuje se tímto textem takto:

„ Smluvní strany se dohodly, že cena za dodávky a montáž provedené v rozsahu uvedeném v čl. I této smlouvy je stanovena v souladu se zákonem o cenách a činí:

ZŠ a MŠ Borovského	485 994,00 Kč
ZŠ a MŠ Cihelní	595 462,00 Kč
Cena celkem bez DPH	1 081 456,00Kč

”

3. Tímto Dodatkem č. 2 se ze Smlouvy vypouští příloha č. 1 a nahrazuje se přílohou č. 2 tohoto Dodatku č. 2. Smluvní strany prohlašují, že vše co bylo plněno, bylo plněno po právu.
4. Tímto Dodatkem č. 2 se z Dodatku č. 1 ke Smlouvě vypouští příloha č. 1 a nahrazuje se přílohou č. 3 tohoto Dodatku č. 2.“

II. Závěrečná ustanovení

1. Statutární město Karviná je povinným subjektem dle zákona č. 340/2015 Sb., o registru smluv, v platném znění. Smluvní strany se dohodly, že povinnosti dle tohoto zákona v souvislosti s uveřejněním tohoto Dodatku č. 2 zajistí statutární město Karviná.
2. Smluvní strany souhlasí s uveřejněním tohoto Dodatku č. 2 v registru smluv dle zákona č. 340/2015 Sb., o registru smluv, v platném znění.
3. Smluvní strany souhlasí s tím, že v registru smluv bude zveřejněn celý rozsah tohoto Dodatku č. 2, a to na dobu neurčitou. Tento dodatek nabývá účinnosti dnem zveřejnění v registru smluv.
4. Smluvní strany prohlašují, že si tento Dodatek č. 2 před jeho podpisem přečetly a že byl uzavřen podle jejich pravé a svobodné vůle, což stvrzují svými podpisy. Tento Dodatek č. 2 je vyhotoven

v elektronické podobě.

5. O uzavření tohoto Dodatku č. 2 rozhodla Rada města Karviné usnesením č. ... ze dne ... 2021.

Příloha:

1. Změnový rozpočet
2. Nové znění přílohy č. 1 Smlouvy
3. Nové znění přílohy č. 1 k Dodatku č. 1

V Karviné

Za kupujícího

V Dětmovicích

Za prodávajícího

.....

za statutární město Karviná

vedoucí Odboru majetkového,

na základě pověření ze dne 4.1.2021

.....

Za Hilbert Interiéry s.r.o.

jednatelka společnosti

ZMĚNOVÝ ROZPOČET - DODATEK Č. 2, REKAPITULACE

Zakázka: **Rekonstrukce odborných učeben ZŠ a MŠ Borovského a ZŠ a MŠ Cihelní v Karviné - dodávky - NÁBYTEK**
 Kupující: **statutární město Karviná**
 Prodávající: **Hilbert Interiéry s.r.o**

	Kč bez DPH	DPH (Kč)	Kč vč. DPH
ZŠ Borovského			
Vícepráce	900,00	189,00	1 089,00
Méněpráce	-39 296,00	-8 252,16	-47 548,16
Celkem VP+MP	-38 396,00	-8 063,16	-46 459,16
ZŠ Cihelní			
Vícepráce	56 104,00	11 781,84	67 885,84
Méněpráce	-124 046,00	-26 049,66	-150 095,66
Celkem VP+MP	-67 942,00	-14 267,82	-82 209,82
ZS Borovského a ZS Cihelní VP+MP celkem	-106 338,00	-34 301,82	-197 643,82

ZMĚNOVÝ ROZPOČET - DODATEK Č. 2, ZŠ BOROVSKEHO (VP+MP)

Zakázka: **Rekonstrukce odborných učeben ZS a MS Borovského a ZS a MS Cihelní v Karviné - dodávky - NÁBYTEK**

Kupující: statutární město Karviná

Prodávající: Hilbert Interiéry s.r.o

ZŠ Borovského - MULTIOBOROVÁ UČEBNA:							
1	K	Pol14	Elektroinstalace na nábytek (odečet D+MTŽ kabelů, žlabu, vidlice a dodávky dat. zásuvek)	kus	-0,119	46 500,00	-5 546,00
6	K	2.NP 2.02.13	D+M zásuvky na 230V, vč. přívodního kabelu, vč. zapojení, vč. zapojení v rozvaděči	kus	-60,000	375,00	-22 500,00
7	K	2.NP 2.02.14	D+M podparapetního žlabu vč. kotvení a kotveních prvků vč. roštu pro kotvení žlabu	m	-25,000	450,00	-11 250,00
	K	2.NP 2.02.14	D+M žlabu vč. uchycení (<i>učitelský stůl</i>)	m	2,000	450,00	900,00
MP + VP CELKEM							-38 396,00

ZMĚNOVÝ ROZPOČET - DODATEK Č. 2 , ZŠ CIHELNÍ (VP+MP)

Zakázka: Rekonstrukce odborných učeben ZŠ a MŠ Borovského a ZŠ a MŠ Cihelní v Karviné - dodávky - NÁBYTEK

Kupující: statutární město Karviná

Prodávající: Hilbert Interiéry s.r.o

ZŠ Cihelní - UČEBNA INFORMATIKY A KABINET IT:							
15	K	2.NP 2.02.13	D+M zásuvky na 230V, vč. přívodního kabelu, vč. zapojení, vč. zapojení v rozvaděči	kus	-62,000	375,00	-23 250,00
16	K	2.NP 2.02.14	D+M podparapetního žlabu vč. kotvení a kotveních prvků vč. roštu pro kotvení žlabu	m	-35,000	450,00	-15 750,00
	K	2.NP 2.02.14	D+M žlabu vč. uchycení (žákovské stoly a učitelský stůl)	m	35,000	450,00	15 750,00
26	K	Pol14	Elektroinstalace na nábytek	kus	-1,000	45 000,00	-45 000,00
26	K	Pol14	Elektroinstalace na nábytek (revize elektroinstalace, spojovací a kotevní prvky, doprava, vynáška, úklid, zásuvka dvojitá 16A/230V vč. přísluř. - 31 ks,D+MTŽ, zásuvka datová 1-portová, 25 ks - MTŽ, zásuvka datová 1-portová, 5 ks - D+MTŽ)	kus	1,000	39 454,00	39 454,00
MP a VP CELKEM							-28 796,00

ZŠ Cihelní - UČEBNA JAZYKOVÁ:							
11	K	Pol14	Elektroinstalace na nábytek (odečet D+MTŽ kabelů, žlabu, vidlice a dodávky dat. zásuvek)	kus	-0,139	40 000,00	-5 546,00
13	K	2.NP 2.02.13	D+M zásuvky na 230V, vč. přívodního kabelu, vč. zapojení, vč. zapojení v rozvaděči	kus	-50,000	375,00	-18 750,00
14	K	2.NP 2.02.14	D+M podparapetního žlabu vč. kotvení a kotveních prvků vč. roštu pro kotvení žlabu	m	-35,000	450,00	-15 750,00
	K	2.NP 2.02.14	D+M žlabu vč. uchycení (učitelský stůl)	m	2,000	450,00	900,00
MP a VP CELKEM							-39 146,00

ZŠ CIHELNÍ CELKEM	-67 942,00
--------------------------	-------------------

REKAPITULACE STAVBY

Kód: 20212102007

Stavba: **Rekonstrukce odborných učeben v Karviné - školy3 - ZŠ Cihelní - interiér**

KSO:		CC-CZ:	
Místo:		Datum:	03.06.2021
Zadavatel:		IČ:	
		DIČ:	
Uchazeč:		IČ:	28661133
Hilbert Interiéry s.r.o.,Pobřežní 249/46,186 00 Praha 8 Karlín		DIČ:	CZ28661133
Projektant:		IČ:	
		DIČ:	
Zpracovatel:		IČ:	
		DIČ:	
Poznámka:			

Cena bez DPH			655 385,00
DPH základní	Sazba daně	Základ daně	Výše daně
	21,00%	655 385,00	137 630,85
DPH snížená	15,00%	0,00	0,00
Cena s DPH			793 015,85
v CZK			

Projektant	Zpracovatel
-------------------	--------------------

Datum a podpis:	Razítko	Datum a podpis:	Razítko
-----------------	---------	-----------------	---------

Objednavatel	Uchazeč
---------------------	----------------

Datum a podpis:	Razítko	Datum a podpis:	Razítko
-----------------	---------	-----------------	---------

REKAPITULACE OBJEKTŮ STAVBY A SOUPISŮ PRACÍ

Kód: 20212102007

Stavba: Rekonstrukce odborných učeben v Karviné - školy3 - ZŠ Cihelní - interiér

Místo: Datum: 03.06.2021

Zadavatel: Projektant:

Uchazeč: Hilbert Interiéry s.r.o.,Pobřežní 249/46,186 00 Praha 8 Karlín Zpracovatel:

Kód	Popis	Cena bez DPH [CZK]	Cena s DPH [CZK]
Náklady z rozpočtů		655 385,00	793 015,85
002	Ostatní a vedlejší náklady	2 600,00	3 146,00
201717010	Rekonstrukce odborných učeben ZŠ Cihelní		
03RS1	Karviná - interiér	652 785,00	789 869,85
011	Interiér jazyková učebna	221 780,00	268 353,80
012	Učebna informatiky	431 005,00	521 516,05

REKAPITULACE ČLENĚNÍ SOUPISU PRACÍ

Stavba:

Rekonstrukce odborných učeben v Karviné - školy3 - ZŠ Cihelní - interiér

Objekt:

20171701003RS1 - Rekonstrukce odborných učeben ZŠ Cihelní Karviná - interiér

Soupis:

011 - Interiér jazyková učebna

Místo:

Datum: 03.06.2021

Zadavatel:

Projektant:

Uchazeč: Hilbert Interiéry s.r.o.,Pobřežní 249/46,186 00 Praha 8 Karlín

Zpracovatel:

Kód dílu - Popis

Cena celkem [CZK]

Náklady ze soupisu prací

221 780,00

D1 - Jazyková učebna

221 780,00

SOUPIS PRACÍ

Stavba:

Rekonstrukce odborných učeben v Karviné - školy3 - ZŠ Cihelní - interiér

Objekt:

20171701003RS1 - Rekonstrukce odborných učeben ZŠ Cihelní Karviná - interiér

Soupis:

011 - Interiér jazyková učebna

Místo:

Datum: 03.06.2021

Zadavatel:

Projektant:

Uchazeč:

Hilbert Interiéry s.r.o., Pobřežní 249/46, 186 00 Praha 8 Karlín

Zpracovatel:

PČ	Typ	Kód	Popis	MJ	Množství	J.cena [CZK]	Cena celkem [CZK]	Cenová soustava
----	-----	-----	-------	----	----------	--------------	-------------------	-----------------

Náklady soupisu celkem

221 780,00

D	D1	Popis	MJ	Množství	J.cena [CZK]	Cena celkem [CZK]	Cenová soustava
Náklady soupisu celkem						221 780,00	
D	D1	Jazyková učebna				221 780,00	
1	K 2.NP 2.01	Rohový stůl kantora s kontejnerem ,roletová skříňka	kus	1,000	14 510,00	14 510,00	
	P	Poznámka k položce: <input type="checkbox"/> položka obsahuje i dopravu nábytku amontážních pracovníků, úklid místnosti a vynášku a montáž nábytku					
2	K 2.NP 2.01.1	Čtyřmístný žákovský stůl	kus	6,000	4 940,00	29 640,00	
	P	Poznámka k položce: <input type="checkbox"/> položka obsahuje i dopravu nábytku amontážních pracovníků, úklid místnosti a vynášku a montáž nábytku					
3	K 2.NP 2.01.2	Vysoká skříň na uložení sluchátek	kus	2,000	6 420,00	12 840,00	
	P	Poznámka k položce: <input type="checkbox"/> položka obsahuje i dopravu nábytku amontážních pracovníků, úklid místnosti a vynášku a montáž nábytku					
4	K 2.NP 2.01.3	Nástavec s prosklenými dveřmi	kus	4,000	3 250,00	13 000,00	
	P	Poznámka k položce: <input type="checkbox"/> položka obsahuje i dopravu nábytku amontážních pracovníků, úklid místnosti a vynášku a montáž nábytku					
5	K 2.NP 2.01.4	Vysoká skříň čtyřdveřová	kus	2,000	4 850,00	9 700,00	
	P	Poznámka k položce: <input type="checkbox"/> položka obsahuje i dopravu nábytku amontážních pracovníků, úklid místnosti a vynášku a montáž nábytku					
6	K 2.NP 2.01.5	Otěrové obložení stěny	bm	m	6,600	2 150,00	14 190,00
	P	Poznámka k položce: <input type="checkbox"/> položka obsahuje i dopravu nábytku amontážních pracovníků, úklid místnosti a vynášku a montáž nábytku					
7	K 2.NP 2.01.6	Nástěnka textilní	kus	3,000	2 200,00	6 600,00	
	P	Poznámka k položce: <input type="checkbox"/> položka obsahuje i dopravu nábytku amontážních pracovníků, úklid místnosti a vynášku a montáž nábytku					
8	K 2.NP 2.01.6	Nástěnka textilní	kus	1,000	1 500,00	1 500,00	
	P	Poznámka k položce: <input type="checkbox"/> položka obsahuje i dopravu nábytku amontážních pracovníků, úklid místnosti a vynášku a montáž nábytku					
9	K 2.NP 2.01.7	Pracovní otočná židle kantora	kus	1,000	3 250,00	3 250,00	
	P	Poznámka k položce: <input type="checkbox"/> položka obsahuje i dopravu nábytku amontážních pracovníků, úklid místnosti a vynášku a montáž nábytku					
10	K 2.NP 2.01.8	Žákovská židle	kus	24,000	1 750,00	42 000,00	
	P	Poznámka k položce: <input type="checkbox"/> položka obsahuje i dopravu nábytku amontážních pracovníků, úklid místnosti a vynášku a montáž nábytku					
11	K Pol14	Elektroinstalace na nábytek	kus	1,000	40 000,00	40 000,00	
	P	Poznámka k položce: <input type="checkbox"/> 1 NP: <input type="checkbox"/> položka obsahuje i dopravu nábytku amontážních pracovníků, úklid místnosti a vynášku a montáž nábytku <input type="checkbox"/> <input type="checkbox"/> Položka obsahuje : <input type="checkbox"/> <input type="checkbox"/> kabel CYKY-J 3X2,5 (CYSY) - 90m <input type="checkbox"/> kabel UTP kategorie 6 - 320 m <input type="checkbox"/> zásuvka dvojitá 16A/230V vč. příslušenství pro montáž do lišt - 25 kus: <input type="checkbox"/> zásuvka datová dvojitá 2x RJ 45 s příslušenstvím pro montáž do lišt - 13 ks <input type="checkbox"/> <input type="checkbox"/> Žlab 60/40 mm pro SLP - 25 m <input type="checkbox"/> <input type="checkbox"/> Revize elektroinstalace <input type="checkbox"/> <input type="checkbox"/> Veškeré spojovací a kotvení prvky <input type="checkbox"/> vidlice 230/16A - 4 ks <input type="checkbox"/> <input type="checkbox"/> <input type="checkbox"/>					
12	K Pol15	Vodoinstalace na nábytek	kus	1,000	50,00	50,00	
	P	Poznámka k položce: <input type="checkbox"/> 1 NP: <input type="checkbox"/> položka obsahuje i dopravu nábytku amontážních pracovníků, úklid místnosti a vynášku a montáž <input type="checkbox"/>					
13	K 2.NP 2.02.13	D+M zásuvky na 230V, vč. přívodního kabelu, vč. zapojení, vč. zapojení v rozvaděči	kus	50,000	375,00	18 750,00	
	P	Poznámka k položce: <input type="checkbox"/> položka obsahuje i dopravu nábytku amontážních pracovníků, úklid místnosti a vynášku a montáž nábytku					
14	K 2.NP 2.02.14	D+M podparapetního žlabu vč. kotvení a dodávky kotveních prvků, vč. roštu pro kotvení žlabu	m	35,000	450,00	15 750,00	

PČ	Typ	Kód	Popis	MJ	Množství	J.cena [CZK]	Cena celkem [CZK]	Cenová soustava
P			<i>Poznámka k položce: □ položka obsahuje i dopravu nábytku amontážních pracovníků, úklid místnosti a vynášku a montáž nábytku</i>					

REKAPITULACE ČLENĚNÍ SOUPISU PRACÍ

Stavba:

Rekonstrukce odborných učeben v Karviné - školy3 - ZŠ Cihelní - interiér

Objekt:

20171701003RS1 - Rekonstrukce odborných učeben ZŠ Cihelní Karviná - interiér

Soupis:

012 - Učebna informatiky

Místo:

Datum: 03.06.2021

Zadavatel:

Projektant:

Uchazeč: Hilbert Interiéry s.r.o.,Pobřežní 249/46,186 00 Praha 8 Karlín

Zpracovatel:

Kód dílu - Popis

Cena celkem [CZK]

Náklady ze soupisu prací	431 005,00
D2 - Učebna informatiky	304 945,00
D3 - Kabinet informatiky	126 060,00

SOUPIS PRACÍ

Stavba:

Rekonstrukce odborných učeben v Karviné - školy3 - ZŠ Cihelní - interiér

Objekt:

20171701003RS1 - Rekonstrukce odborných učeben ZŠ Cihelní Karviná - interiér

Soupis:

012 - Učebna informatiky

Místo:

Datum: 03.06.2021

Zadavatel:

Projektant:

Uchazeč: Hilbert Interiéry s.r.o., Pobřežní 249/46, 186 00 Praha 8 Karlín

Zpracovatel:

PČ	Typ	Kód	Popis	MJ	Množství	J.cena [CZK]	Cena celkem [CZK]	Cenová soustava
----	-----	-----	-------	----	----------	--------------	-------------------	-----------------

Náklady soupisu celkem

431 005,00

D	D2	Učebna informatiky							304 945,00
3	K 2.NP 2.02	Rohový stůl kantora s kontejnerem	kus	1,000	12 110,00	12 110,00			
	P	Poznámka k položce: <input type="checkbox"/> položka obsahuje i dopravu nábytku amontážních pracovníků, úklid místnosti a vynášku a montáž nábytku.							
4	K 2.NP 2.02.1	Jednomístný žákovský stůl	kus	27,000	4 455,00	120 285,00			
	P	Poznámka k položce: <input type="checkbox"/> položka obsahuje i dopravu nábytku amontážních pracovníků, úklid místnosti a vynášku a montáž nábytku							
5	K 2.NP 2.02.1	Jednomístný žákovský stůl	kus	1,000	5 230,00	5 230,00			
	P	Poznámka k položce: <input type="checkbox"/> položka obsahuje i dopravu nábytku amontážních pracovníků, úklid místnosti a vynášku a montáž nábytku							
6	K 2.NP 2.02.20	dvoumístný žákovský stůl	kus	1,000	6 950,00	6 950,00			
	P	Poznámka k položce: <input type="checkbox"/> položka obsahuje i dopravu nábytku amontážních pracovníků, úklid místnosti a vynášku a montáž nábytku							
7	K 2.NP 2.02.2	Pracovní otočná židle kantora	kus	1,000	3 250,00	3 250,00			
	P	Poznámka k položce: <input type="checkbox"/> položka obsahuje i dopravu nábytku amontážních pracovníků, úklid místnosti a vynášku a montáž nábytku							
8	K 2.NP 2.02.3	Žákovská židle	kus	30,000	1 750,00	52 500,00			
	P	Poznámka k položce: <input type="checkbox"/> položka obsahuje i dopravu nábytku amontážních pracovníků, úklid místnosti a vynášku a montáž nábytku							
9	K 2.NP 2.02.4	Vysoká skříň čtyřdvéřová	kus	4,000	4 850,00	19 400,00			
	P	Poznámka k položce: <input type="checkbox"/> položka obsahuje i dopravu nábytku amontážních pracovníků, úklid místnosti a vynášku a montáž nábytku							
10	K 2.NP 2.02.5	Nástavec s prosklenými dveřmi	kus	4,000	3 250,00	13 000,00			
	P	Poznámka k položce: <input type="checkbox"/> položka obsahuje i dopravu nábytku amontážních pracovníků, úklid místnosti a vynášku a montáž nábytku							
11	K 2.NP 2.02.6	Otěrové obložení stěny	bm kus	6,800	2 150,00	14 620,00			
	P	Poznámka k položce: <input type="checkbox"/> položka obsahuje i dopravu nábytku amontážních pracovníků, úklid místnosti a vynášku a montáž nábytku							
12	K 2.NP 2.02.7	Nástěnka textilní	kus	3,000	2 200,00	6 600,00			
	P	Poznámka k položce: <input type="checkbox"/> položka obsahuje i dopravu nábytku amontážních pracovníků, úklid místnosti a vynášku a montáž nábytku							
13	K 2.NP 2.02.7	Nástěnka textilní	kus	1,000	1 500,00	1 500,00			
	P	Poznámka k položce: <input type="checkbox"/> položka obsahuje i dopravu nábytku amontážních pracovníků, úklid místnosti a vynášku a montáž nábytku							
14	K 2.NP 2.02.8	Hliníkový rám se zrcadlem	kus	3,000	3 500,00	10 500,00			
	P	Poznámka k položce: <input type="checkbox"/> položka obsahuje i dopravu nábytku amontážních pracovníků, úklid místnosti a vynášku a montáž nábytku							
15	K 2.NP 2.02.13	D+M zásuvky na 230V, vč. přívodního kabelu, vč. zapojení, vč. zapojení v rozvaděči	kus	62,000	375,00	23 250,00			
	P	Poznámka k položce: <input type="checkbox"/> položka obsahuje i dopravu nábytku amontážních pracovníků, úklid místnosti a vynášku a montáž nábytku							
16	K 2.NP 2.02.14	D+M podparapetního žlabu vč. kotvení a dodávky kotevnic prvků, vč. roštu pro kotvení žlabu	m	35,000	450,00	15 750,00			
	P	Poznámka k položce: <input type="checkbox"/> položka obsahuje i dopravu nábytku amontážních pracovníků, úklid místnosti a vynášku a montáž nábytku d.							
D	D3	Kabinet informatiky							126 060,00
17	K 2.NP 2.03	Pracovní stůl s kontejnerem ,zádová deska	kus	1,000	9 250,00	9 250,00			
	P	Poznámka k položce: <input type="checkbox"/> položka obsahuje i dopravu nábytku amontážních pracovníků, úklid místnosti a vynášku a montáž nábytku							
18	K 2.NP 2.03.1	Nástavec ,dveře dělené	kus	1,000	6 500,00	6 500,00			
	P	Poznámka k položce: <input type="checkbox"/> položka obsahuje i dopravu nábytku amontážních pracovníků, úklid místnosti a vynášku a montáž nábytku							
19	K 2.NP 2.03.2	Otevřený regál	kus	1,000	3 700,00	3 700,00			
	P	Poznámka k položce: <input type="checkbox"/> položka obsahuje i dopravu nábytku amontážních pracovníků, úklid místnosti a vynášku a montáž nábytku							
20	K 2.NP 2.03.3	Vysoká skříň , dveře	kus	6,000	4 850,00	29 100,00			

PČ	Typ	Kód	Popis	MJ	Množství	J.cena [CZK]	Cena celkem [CZK]	Cenová soustava
	P		<i>Poznámka k položce:</i> <i>položka obsahuje i dopravu nábytku amontážních pracovníků, úklid místnosti a vynášku a montáž nábytku</i>					
21	K	2.NP 2.03.4	Vysoká skříň , dveře sklo+šuplíky	kus	1,000	7 890,00	7 890,00	
	P		<i>Poznámka k položce:</i> <i>položka obsahuje i dopravu nábytku amontážních pracovníků, úklid místnosti a vynášku a montáž nábytku</i>					
22	K	2.NP 2.03.2	Otevřený regál	kus	1,000	3 700,00	3 700,00	
	P		<i>Poznámka k položce:</i> <i>položka obsahuje i dopravu nábytku amontážních pracovníků, úklid místnosti a vynášku a montáž nábytku</i>					
23	K	2.NP 2.03.5	Mycí centrum	kus	1,000	14 370,00	14 370,00	
	P		<i>Poznámka k položce:</i> <i>položka obsahuje i dopravu nábytku amontážních pracovníků, úklid místnosti a vynášku a montáž nábytku</i>					
24	K	2.NP 2.03.6	Pracovní otočná židle kantora	kus	1,000	3 250,00	3 250,00	
	P		<i>Poznámka k položce:</i> <i>položka obsahuje i dopravu nábytku amontážních pracovníků, úklid místnosti a vynášku a montáž nábytku</i>					
25	K	2.NP 2.03.7	Nástěnka textilní	kus	1,000	2 300,00	2 300,00	
	P		<i>Poznámka k položce:</i> <i>položka obsahuje i dopravu nábytku amontážních pracovníků, úklid místnosti a vynášku a montáž nábytku</i>					
26	K	Pol14	Elektroinstalace na nábytek	kus	1,000	45 000,00	45 000,00	
	P		<i>Poznámka k položce:</i> <i>1 NP:</i> <i>položka obsahuje i dopravu nábytku amontážních pracovníků, úklid místnosti a vynášku a montáž</i> <i>Položka obsahuje :</i> <input type="checkbox"/> <i>kabel CYKY-J 3X2,5 (CYSY) - 90m</i> <i>kabel UTP kategorie 6 - 320 m</i> <i>zásuvka dvojitá 16A/230V vč. příslušenství pro montáž do lišt - 31 kus</i> <i>zásuvka datová dvojitá 2x RJ 45 s příslušenství pro montáž do lišt - 16 ks</i> <input type="checkbox"/> <i>Žlab 60/40 mm pro SLP - 25 m</i> <input type="checkbox"/> <i>Revize elektroinstalace</i> <input type="checkbox"/> <i>Veškeré spojovací a kotevní prvky</i> <i>vidlice 230/16A - 4 ks</i> <input type="checkbox"/> <input type="checkbox"/>					
27	K	Pol15	Vodoinstalace na nábytek	kus	1,000	1 000,00	1 000,00	
	P		<i>Poznámka k položce:</i> <i>1 NP:</i> <i>položka obsahuje i dopravu nábytku amontážních pracovníků, úklid místnosti a vynášku a montáž</i>					

REKAPITULACE ČLENĚNÍ SOUPISU PRACÍ

Stavba:

Rekonstrukce odborných učeben v Karviné - školy3 - ZŠ Cihelní - interiér

Objekt:

002 - Ostatní a vedlejší náklady

Místo:

Datum: 03.06.2021

Zadavatel:

Projektant:

Uchazeč: Hilbert Interiéry s.r.o.,Pobřežní 249/46,186 00 Praha 8 Karlín

Zpracovatel:

Kód dílu - Popis

Cena celkem [CZK]

Kód dílu - Popis	Cena celkem [CZK]
Náklady ze soupisu prací	2 600,00
D6 - Výrobní dokumentace	500,00
VRN1 - Průzkumné, geodetické a projektové práce	600,00
VRN3 - Zařízení staveniště	500,00
VRN4 - Inženýrská činnost	500,00
VRN9 - Ostatní náklady	500,00

SOUPIS PRACÍ

Stavba:

Rekonstrukce odborných učeben v Karviné - školy3 - ZŠ Cihelní - interiér

Objekt:

002 - Ostatní a vedlejší náklady

Místo:

Datum: 03.06.2021

Zadavatel:

Projektant:

Uchazeč: Hilbert Interiéry s.r.o., Pobřežní 249/46, 186 00 Praha 8 Karlín

Zpracovatel:

PČ	Typ	Kód	Popis	MJ	Množství	J.cena [CZK]	Cena celkem [CZK]	Cenová soustava
----	-----	-----	-------	----	----------	--------------	-------------------	-----------------

Náklady soupisu celkem

2 600,00

D	D6		Výrobní dokumentace				500,00	
1	K	Pol59	Zpracování výrobní dokumentace před realizací díla	ks	1,000	500,00	500,00	

D	VRN1		Průzkumné, geodetické a projektové práce				600,00	
2	K	013254000	Dokumentace skutečného provedení stavby	soubor	1,000	500,00	500,00	CS ÚRS 2016 01

P

Poznámka k položce:
 Dokumentace skutečného provedení v rozsahu dle platné vyhlášky na dokumentaci staveb v počtu dle SOD a VOP (5 x papírově a 1 x elektronicky ve formátu DWG a PDF)

3	K	013254101	Monitoring v průběhu výstavby	soubor	1,000	100,00	100,00	
---	---	-----------	-------------------------------	--------	-------	--------	--------	--

P

Poznámka k položce:
 Fotografie nebo videozáznamy zakrývaných konstrukcí a jiných skutečností rozhodných např. pro vícepráce a méněpráce

D	VRN3		Zařízení staveniště				500,00	
4	K	032103000	Zařízení staveniště - zřízení, provoz, odstranění	soubor	1,000	500,00	500,00	CS ÚRS 2016 01

P

Poznámka k položce:
 Náklady na vybudování a zajištění zařízení staveniště a jeho provoz, údržbu a likvidaci v souladu s platnými právními předpisy, včetně případného zajištění ohlášení dle zákona č. 183/2006 Sb., o územním plánování a stavebním řádu (stavební zákon), ve znění pozdějších předpisů; zřízení staveništních přípojek energií (vody a energie), jejich měření, provoz, údržba, úhrada a likvidace; zajištění případného zimního opatření; náklady na úpravu povrchů po odstranění zařízení staveniště a úklid ploch, na kterých bylo zařízení staveniště provozováno; dodávka, skladování, správa, zabudování a montáž veškerých dílů a materiálů a zařízení týkající se veřejné zakázky; zajištění staveniště proti přístupu nepovolaných osob, zabezpečení staveniště. Náklady na vybavení objektů zařízení staveniště a odstranění objektů zařízení staveniště včetně odvozu. Náklady na střežení, vhodné zabezpečení staveniště.

D	VRN4		Inženýrská činnost				500,00	
5	K	043103000	Náklady na provedení zkoušek, revizí a měření	soubor	1,000	500,00	500,00	CS ÚRS 2016 01

P

Poznámka k položce:
 Náklady na provedení zkoušek, revizí a měření, které jsou vyžadovány v technických normách a dalších předpisech ve vztahu k prováděným pracím, dodávkám a službám a jejichž počet a druh by měl být specifikovaný v dokumentu KZP vyhotoveným zhotovitelem.
 Pokud nejsou uvedeny v jednotlivých profesích

D	VRN9		Ostatní náklady				500,00	
6	K	091003007	Kompletační a koordinační činnost	soubor	1,000	500,00	500,00	

P

Poznámka k položce:
 položka obsahuje:

 koordinaci s ostatními dodavateli samostatných VZ (stavba, konektivita, IT, pomůcky)
 kompletní dokladová část dle SoD (revize, atesty, certifikáty, prohlášení o shodě) pro předání a převzetí dokončeného díla a pro zajištění kolaudačního souhlasu
 náklady na individuální zkoušky dodaných a smontovaných technologických
 zařízení včetně komplexního vyzkoušení
 náklady zhotovitele na vypracování provozních řádů pro trvalý provoz
 náklady na předání všech návodů k obsluze a údržbě pro technologická zařízení a
 náklady na zaškolení obsluhy objednatele

REKAPITULACE STAVBY

Kód: 20212102008

Stavba: **Rekonstrukce odborných učeben v Karviné - školy3 - ZŠ Borovského - interiér**KSO:
Místo:CC-CZ:
Datum: 03.06.2021

Zadavatel:

IČ:
DIČ:Uchazeč:
Hilberr Interiéry s.r.o., Pobřežní 249/46, 186 00 Praha 8 KarlínIČ: 28661133
DIČ: CZ28661133

Projektant:

IČ:
DIČ:

Zpracovatel:

IČ:
DIČ:

Poznámka:

Cena bez DPH **506 030,00**

	Sazba daně	Základ daně	Výše daně
DPH základní	21,00%	506 030,00	106 266,30
DPH snížená	15,00%	0,00	0,00

Cena s DPH v CZK 612 296,30Projektant **Zpracovatel**

Datum a podpis: Razítko Datum a podpis: Razítko

Objednavatel **Uchazeč**

Datum a podpis: Razítko Datum a podpis: Razítko

REKAPITULACE OBJEKTŮ STAVBY A SOUPISŮ PRACÍ

Kód: 20212102008

Stavba: Rekonstrukce odborných učeben v Karviné - školy3 - ZŠ Borovského - interiér

Místo: Datum: 03.06.2021

Zadavatel: Projektant:

Uchazeč: Hilberr Interiéry s.r.o.,Pobřežní 249/46,186 00 Praha 8 Karlín Zpracovatel:

Kód	Popis	Cena bez DPH [CZK]	Cena s DPH [CZK]
Náklady z rozpočtů		506 030,00	612 296,30
201717010	Rekonstrukce odborných učeben ZŠ a MŠ		
02RS1	Borovského Karviná - stavba - interiér	503 330,00	609 029,30
012	Interiér multioborová učebna	503 330,00	609 029,30
002	Ostatní a vedlejší náklady	2 700,00	3 267,00

REKAPITULACE ČLENĚNÍ SOUPISU PRACÍ

Stavba:

Rekonstrukce odborných učeben v Karviné - školy3 - ZŠ Borovského - interiér

Objekt:

20171701002RS1 - Rekonstrukce odborných učeben ZS a MS Borovského Karviná - stavba - interiér

Soupis:

012 - Interiér multioborová učebna

Místo:

Datum: 03.06.2021

Zadavatel:

Projektant:

Uchazeč: Hilberr Interiéry s.r.o.,Pobřežní 249/46,186 00 Praha 8 Karlín

Zpracovatel:

Kód dílu - Popis

Cena celkem [CZK]

Náklady ze soupisu prací

503 330,00

D1 - Multioborová učebna

47 500,00

D3 - Multioborová učebna

455 830,00

SOUPIS PRACÍ

Stavba:

Rekonstrukce odborných učeben v Karviné - školy3 - ZŠ Borovského - interiér

Objekt:

20171701002RS1 - Rekonstrukce odborných učeben ZS a MS Borovského Karviná - stavba - interiér

Soupis:

012 - Interiér multioborová učebna

Místo:

Datum: 03.06.2021

Zadavatel:

Projektant:

Uchazeč: Hilberr Interiéry s.r.o., Pobřežní 249/46, 186 00 Praha 8 Karlín

Zpracovatel:

PČ	Typ	Kód	Popis	MJ	Množství	J.cena [CZK]	Cena celkem [CZK]	Cenová soustava
----	-----	-----	-------	----	----------	--------------	-------------------	-----------------

Náklady soupisu celkem

503 330,00

D	D1	Multioborová učebna					47 500,00	
---	----	---------------------	--	--	--	--	-----------	--

1	K	Pol14	Elektroinstalace na nábytek	kus	1,000	46 500,00	46 500,00	
			<i>Poznámka k položce:</i> 1 NP: položka obsahuje i dopravu nábytku amontážních pracovníků, úklid místnosti a vynášku a montáž Položka obsahuje: kabel CYKY-J 3X2,5 (CYSY) - 90m kabel UTP kategorie 6 - 320 m zásuvka dvojitá 16A/230V vč. příslušenství pro montáž do lišt - 29 kusů zásuvka datová dvojitá 2x RJ 45 s příslušenstvím pro montáž do lišt - 15 ks Žlab 60/40 mm pro SLP - 25 m Revize elektroinstalace Veškeré spojovací a kotvení prvky vidlice 230/16A - 4 ks					

2	K	Pol15	Vodoinstalace na nábytek	kus	1,000	1 000,00	1 000,00	
---	---	-------	--------------------------	-----	-------	----------	----------	--

			<i>Poznámka k položce:</i> 1 NP: položka obsahuje i dopravu nábytku amontážních pracovníků, úklid místnosti a vynášku a montáž					
--	--	--	--	--	--	--	--	--

D	D3	Multioborová učebna					455 830,00	
---	----	---------------------	--	--	--	--	------------	--

3	K	2.NP 01	Pracovní stůl kantora s kontejnerem		1,000	10 550,00	10 550,00	
---	---	---------	-------------------------------------	--	-------	-----------	-----------	--

			<i>Poznámka k položce:</i> položka obsahuje i dopravu nábytku amontážních pracovníků, úklid místnosti a vynášku a montáž nábytku					
--	--	--	---	--	--	--	--	--

4	K	2.NP 02	Odkládací pracovní stůl		1,000	9 450,00	9 450,00	
---	---	---------	-------------------------	--	-------	----------	----------	--

			<i>Poznámka k položce:</i> položka obsahuje i dopravu nábytku amontážních pracovníků, úklid místnosti a vynášku a montáž nábytku					
--	--	--	---	--	--	--	--	--

5	K	2.NP 12	Pracovní stůl žáků jednostranný		2,000	23 700,00	47 400,00	
---	---	---------	---------------------------------	--	-------	-----------	-----------	--

			<i>Poznámka k položce:</i> položka obsahuje i dopravu nábytku amontážních pracovníků, úklid místnosti a vynášku a montáž nábytku					
--	--	--	---	--	--	--	--	--

6	K	2.NP 2.02.13	D+M zásuvky na 230V, vč. přívodního kabelu, vč. zapojení, vč. zapojení v rozvaděči	kus	60,000	375,00	22 500,00	
---	---	--------------	--	-----	--------	--------	-----------	--

			<i>Poznámka k položce:</i> položka obsahuje i dopravu nábytku amontážních pracovníků, úklid místnosti a vynášku a montáž nábytku					
--	--	--	---	--	--	--	--	--

7	K	2.NP 2.02.14	D+M podparapetního žlabu vč. kotvení a dodávky kotevnic prvků, vč. roštu pro kotvení žlabu	m	25,000	450,00	11 250,00	
---	---	--------------	--	---	--------	--------	-----------	--

			<i>Poznámka k položce:</i> položka obsahuje i dopravu nábytku amontážních pracovníků, úklid místnosti a vynášku a montáž nábytku					
--	--	--	---	--	--	--	--	--

8	K	2.NP 03	Vysoká skříň policová		1,000	4 350,00	4 350,00	
---	---	---------	-----------------------	--	-------	----------	----------	--

			<i>Poznámka k položce:</i> položka obsahuje i dopravu nábytku amontážních pracovníků, úklid místnosti a vynášku a montáž nábytku					
--	--	--	---	--	--	--	--	--

9	K	2.NP 04	Vysoká skříň policová se šuplíky		1,000	8 000,00	8 000,00	
---	---	---------	----------------------------------	--	-------	----------	----------	--

			<i>Poznámka k položce:</i> položka obsahuje i dopravu nábytku amontážních pracovníků, úklid místnosti a vynášku a montáž nábytku					
--	--	--	---	--	--	--	--	--

10	K	2.NP 05	Vysoká skříň policová, horní část prosklená		1,000	6 250,00	6 250,00	
----	---	---------	---	--	-------	----------	----------	--

			<i>Poznámka k položce:</i> položka obsahuje i dopravu nábytku amontážních pracovníků, úklid místnosti a vynášku a montáž nábytku					
--	--	--	---	--	--	--	--	--

11	K	2.NP 06	Vysoká skříň na uložení pomůcek		1,000	6 850,00	6 850,00	
----	---	---------	---------------------------------	--	-------	----------	----------	--

			<i>Poznámka k položce:</i> položka obsahuje i dopravu nábytku amontážních pracovníků, úklid místnosti a vynášku a montáž nábytku					
--	--	--	---	--	--	--	--	--

12	K	2.NP 07	Vysoká skříň policová se šuplíky		1,000	7 950,00	7 950,00	
----	---	---------	----------------------------------	--	-------	----------	----------	--

			<i>Poznámka k položce:</i> položka obsahuje i dopravu nábytku amontážních pracovníků, úklid místnosti a vynášku a montáž nábytku					
--	--	--	---	--	--	--	--	--

13	K	2.NP 08	Celoplastové mycí centrum		1,000	28 630,00	28 630,00	
----	---	---------	---------------------------	--	-------	-----------	-----------	--

			<i>Poznámka k položce:</i> položka obsahuje i dopravu nábytku amontážních pracovníků, úklid místnosti a vynášku a montáž nábytku					
--	--	--	---	--	--	--	--	--

14	K	2.NP 13	Odkládací stůl		1,000	19 600,00	19 600,00	
----	---	---------	----------------	--	-------	-----------	-----------	--

PČ	Typ	Kód	Popis	MJ	Množství	J.cena [CZK]	Cena celkem [CZK]	Cenová soustava
P			Poznámka k položce:☐ položka obsahuje i dopravu nábytku amontážních pracovníků, úklid místnosti a vynášku a montáž nábytku					
15	K	2.NP 17	Skříňka nad stolem		4,000	2 850,00	11 400,00	
P			Poznámka k položce:☐ položka obsahuje i dopravu nábytku amontážních pracovníků, úklid místnosti a vynášku a montáž nábytku					
16	K	2.NP 11	Pracovní stůl žáků jednostranný		2,000	23 700,00	47 400,00	
P			Poznámka k položce:☐ položka obsahuje i dopravu nábytku amontážních pracovníků, úklid místnosti a vynášku a montáž nábytku					
17	K	2.NP 10	Pracovní stůl žáků oboustranný		5,000	32 400,00	162 000,00	
P			Poznámka k položce:☐ položka obsahuje i dopravu nábytku amontážních pracovníků, úklid místnosti a vynášku a montáž nábytku					
18	K	2.NP 2.02.11	Žákovská židle		28,000	1 750,00	49 000,00	
P			Poznámka k položce:☐ položka obsahuje i dopravu nábytku amontážních pracovníků, úklid místnosti a vynášku a montáž nábytku					
19	K	2.NP 2.02.12	Pracovní otočná židle kantora		1,000	3 250,00	3 250,00	
P			Poznámka k položce:☐ položka obsahuje i dopravu nábytku amontážních pracovníků, úklid místnosti a vynášku a montáž nábytku					

REKAPITULACE ČLENĚNÍ SOUPISU PRACÍ

Stavba:

Rekonstrukce odborných učeben v Karviné - školy3 - ZŠ Borovského - interiér

Objekt:

002 - Ostatní a vedlejší náklady

Místo:

Datum: 03.06.2021

Zadavatel:

Projektant:

Uchazeč: Hilberr Interiéry s.r.o.,Pobřežní 249/46,186 00 Praha 8 Karlín

Zpracovatel:

Kód dílu - Popis

Cena celkem [CZK]

Kód dílu - Popis	Cena celkem [CZK]
Náklady ze soupisu prací	2 700,00
D6 - Výrobní dokumentace	500,00
VRN1 - Průzkumné, geodetické a projektové práce	600,00
VRN3 - Zařízení staveniště	500,00
VRN4 - Inženýrská činnost	1 000,00
VRN9 - Ostatní náklady	100,00

SOUPIS PRACÍ

Stavba:

Rekonstrukce odborných učeben v Karviné - školy3 - ZŠ Borovského - interiér

Objekt:

002 - Ostatní a vedlejší náklady

Místo:

Datum: 03.06.2021

Zadavatel:

Projektant:

Uchazeč: Hilberr Interiéry s.r.o., Pobřežní 249/46, 186 00 Praha 8 Karlín

Zpracovatel:

PČ	Typ	Kód	Popis	MJ	Množství	J.cena [CZK]	Cena celkem [CZK]	Cenová soustava
----	-----	-----	-------	----	----------	--------------	-------------------	-----------------

Náklady soupisu celkem

2 700,00

D	D6		Výrobní dokumentace				500,00	
1	K	Pol59	Zpracování výrobní dokumentace před realizací díla	ks	1,000	500,00	500,00	

D	VRN1		Průzkumné, geodetické a projektové práce				600,00	
2	K	013254000	Dokumentace skutečného provedení stavby	soubor	1,000	500,00	500,00	CS ÚRS 2016 01

P			Poznámka k položce: <input type="checkbox"/> Dokumentace skutečného provedení v rozsahu dle platné vyhlášky na dokumentaci staveb v počtu dle SOD a VOP (5 x papírově a 1 x elektronicky ve formátu DWG a PDF)					
3	K	013254101	Monitoring v průběhu výstavby	soubor	1,000	100,00	100,00	

P			Poznámka k položce: <input type="checkbox"/> Fotografie nebo videozáznamy zakrývaných konstrukcí a jiných skutečností rozhodných např. pro vícepráce a méněpráce <input type="checkbox"/>					
---	--	--	--	--	--	--	--	--

D	VRN3		Zařízení staveniště				500,00	
4	K	032103000	Zařízení staveniště - zřízení, provoz, odstranění	soubor	1,000	500,00	500,00	CS ÚRS 2016 01

P			Poznámka k položce: <input type="checkbox"/> Náklady na vybudování a zajištění zařízení staveniště a jeho provoz, údržbu a likvidaci v souladu s platnými právními předpisy, včetně případného zajištění ohlášení dle zákona č. 183/2006 Sb., o územním plánování a stavebním řádu (stavební zákon), ve znění pozdějších předpisů; zřízení staveništních přípojek energií (vody a energie), jejich měření, provoz, údržba, úhrada a likvidace; zajištění případného zimního opatření; náklady na úpravu povrchů po odstranění zařízení staveniště a úklid ploch, na kterých bylo zařízení staveniště provozováno; dodávka, skladování, správa, zabudování a montáž veškerých dílů a materiálů a zařízení týkající se veřejné zakázky; zajištění staveniště proti přístupu nepovolaných osob, zabezpečení staveniště. Náklady na vybavení objektů zařízení staveniště a odstranění objektů zařízení staveniště včetně odvozu. Náklady na střežení, vhodné zabezpečení staveniště.					
---	--	--	---	--	--	--	--	--

D	VRN4		Inženýrská činnost				1 000,00	
5	K	043103000	Náklady na provedení zkoušek, revizí a měření	soubor	1,000	1 000,00	1 000,00	CS ÚRS 2016 01

P			Poznámka k položce: <input type="checkbox"/> Náklady na provedení zkoušek, revizí a měření, které jsou vyžadovány v technických normách a dalších předpisech ve vztahu k prováděným pracím, dodávkám a službám a jejichž počet a druh by měl být specifikovaný v dokumentu KZP vyhotoveným zhotovitelem. <input type="checkbox"/> Pokud nejsou uvedeny v jednotlivých profesích <input type="checkbox"/>					
---	--	--	--	--	--	--	--	--

D	VRN9		Ostatní náklady				100,00	
6	K	091003007	Kompletační a koordinační činnost	soubor	1,000	100,00	100,00	

P			Poznámka k položce: <input type="checkbox"/> položka obsahuje: <input type="checkbox"/> <input type="checkbox"/> koordinaci s ostatními dodavateli samostatných VZ (stavba, konektivita, IT, pomůcky) <input type="checkbox"/> kompletní dokladová část dle SoD (revize, atesty, certifikáty, prohlášení o shodě) pro předání a převzetí dokončeného díla a pro zajištění kolaudačního souhlasu <input type="checkbox"/> náklady na individuální zkoušky dodaných a smontovaných technologických <input type="checkbox"/> zařízení včetně komplexního vyzkoušení <input type="checkbox"/> náklady zhotovitele na vypracování provozních řádů pro trvalý provoz <input type="checkbox"/> náklady na předání všech návodů k obsluze a údržbě pro technologická zařízení a <input type="checkbox"/> náklady na zaškolení obsluhy objednatele <input type="checkbox"/> <input type="checkbox"/> <input type="checkbox"/> <input type="checkbox"/> <input type="checkbox"/>					
---	--	--	---	--	--	--	--	--

ZMĚNOVÝ ROZPOČET - DODATEK Č. 1, REKAPITULACE

Zakázka: **Rekonstrukce odborných učeben ZŠ a MŠ Borovského a ZŠ a MŠ Cihelní v Karviné - dodávky - NÁBYTEK**
 Kupující: statutární město Karviná
 Prodávající: Hilbert Interiéry s.r.o

	Kč bez DPH	DPH (Kč)	Kč vč. DPH
ZŠ Borovského			
Méněpráce	-51 800,00	-10 878,00	-62 678,00
Vícepráce	70 160,00	14 733,60	84 893,60
Celkem VP+MP	18 360,00	3 855,60	22 215,60
ZŠ Cihlení			
Méněpráce	-48 210,00	-10 124,10	-58 334,10
Vícepráce	56 229,00	11 808,09	68 037,09
Celkem VP+MP	8 019,00	1 683,99	9 702,99
CELKEM VP+MP	26 379,00	5 539,59	31 918,59

Dohoda o slevě z ceny

uzavřena podle § 1746 odst. 2 zákona č. 89/2012 Sb., občanského zákoníku,
ve znění pozdějších předpisů

Číslo smlouvy objednatele:

1. Smluvní strany

1.1 statutární město Karviná

se sídlem: Fryštátská 72/1, 733 24 Karviná Fryštát
zastoupeno Ing. Janem Wolfem, primátorem města
k podpisu smlouvy oprávněna
na základě pověření
ze dne 4. 1. 2021: Ing. Helena Bogoczová, MPA
IČ: 00297534
DIČ: CZ00297534
(dále jen „objednatel“)

a

1.2 STASEKO PLUS s.r.o.

zapsána v obchodním rejstříku vedeném Krajským soudem v Ostravě, oddíl C, vložka 22241
zastoupena: Romanem Moldrzykem, jednatelem
se sídlem: Slezská 2101/15, 737 01 Český Těšín
IČ: 258 53 473
DIČ: CZ25853473
(dále jen „zhotovitel“)

I.

Smluvní strany uzavřely dne 6. 3. 2020 smlouvu o dílo č. MMK/SML/123/2020, na základě níž zhotovil zhotovitel pro objednatele dílo „Zateplení bytového domu čp. 871, U Lesa, Karviná, Ráj“ (dále též „dílo“), následně byly uzavřeny dodatky č. 1 - č. 3 ke smlouvě o dílo č. MMK/SML/123/2020 (dále jen „Smlouva“).

II.

S ohledem na skutečnost, že dílo vykazuje vady spočívající v spočívající v estetických vadách na fasádě, dohodly se smluvní strany na slevě z ceny díla ve výši 350.000,-- Kč (slovy: Třistapadesát tisíc korun českých). Při určení výše slevy z ceny díla bylo vycházeno z rozpočtu, který je přílohou této smlouvy s tím, že částka byla zaokrouhlena na celé tisíce směrem dolů.

Smluvní strany se dohodly, že se má za to, že poskytnutím slevy z ceny díla byly vady díla odstraněny. Zhotovitel vystaví na poskytnutou slevu z ceny díla opravný daňový doklad. Smluvní strany se dohodly, že zádržné dle Smlouvy bude sníženo o hodnotu slevy z ceny díla.

III.

Smluvní strany se dohodly na tom, že tato smlouva je uzavřena okamžikem podpisu obou smluvních stran, přičemž rozhodující je datum pozdějšího podpisu.

Objednatel je povinným subjektem dle zákona č. 340/2015 Sb., o registru smluv, v platném znění. Smluvní strany se dohodly, že povinnosti dle tohoto zákona v souvislosti s uveřejněním této smlouvy zajistí objednatel.

Smluvní strany souhlasí s uveřejněním této smlouvy v registru smluv dle zákona č. 340/2015 Sb., o registru smluv, v platném znění. Smluvní strany souhlasí s tím, že v registru smluv bude zveřejněn celý rozsah této smlouvy, a to na dobu neurčitou.

Tato smlouva nabývá účinnosti dnem zveřejnění v registru smluv.

O uzavření této dohody rozhodla Rada města Karviné usnesením č. ze dne

Smluvní strany prohlašují, že si tuto smlouvu před jejím podpisem přečetly a že byla uzavřena podle jejich pravé a svobodné vůle, což stvrzují svými podpisy. Smlouva je vyhotovena v elektronické podobě.

Příloha - Rozpočet

V Karviné
za objednatele

V Českém Těšíně
za zhotovitele

.....
za statutární město Karviná
Ing. Helena Bogoczová, MPA
vedoucí Odboru majetkového MMK

.....
za STASEKO PLUS s.r.o.
Ing. Roman Moldrzyk
jednatel

SOUPIS PRACÍ

Stavba:

Oprava omítky

Místo:

Datum: 26. 3. 2021

Zadavatel:

Projektant:

Zhotovitel:

Zpracovatel:

PČ	Typ	Kód	Popis	MJ	Množství	J.cena [CZK]	Cena celkem [CZK]	Cenová soustava
Náklady soupisu celkem							350 304,64	
D		XXXX	ŠTÍT				343 852,90	
D		62	Úpravy povrchů vnější				263 771,83	
1	K	629991011	Zakrytí výplní otvorů a svislých ploch fólií přilepenou lepící páskou	m2	116,161	34,00	3 949,47	CS ÚRS 2021 01
	VV		Okno 1,5x1,5					
	VV		7*1,5*1,5		15,750			
	VV		Dveře na štítu					
	VV		1*2,02		2,020			
	VV		Vchodové dveře					
	VV		3,37*2,1		7,077			
	VV		Okna 2,9x1,62					
	VV		13*2,9*1,62		61,074			
	VV		Zakrytí zábradlí lodžii					
	VV		3,6*1,2*7		30,240			
	VV		Součet		116,161			
2	K	622481211RT8	Vyztužení vnějších omítek stěn s dodávkou stěrkového tmelu	m2	466,300	160,00	74 608,00	
	VV		466,3		466,300			
	VV		Součet		466,300			
3	K	622131121	Penetrační nátěr vnějších stěn nanášený ručně	m2	466,300	49,20	22 941,96	CS ÚRS 2021 01
4	K	622531021	Tenkovrstvá silikonová zrnitá omítka tl. 2,0 mm včetně penetrace vnějších stěn	m2	466,300	348,00	162 272,40	CS ÚRS 2021 01
	VV		ŠTÍT					
	VV		326,1		326,100			
	VV		PŘEDNÍ STRANA					
	VV		140,2		140,200			
	VV		Součet		466,300			
D		94	Lešení a stavební výtahy				79 146,29	
5	K	941111132	Montáž lešení řadového trubkového lehkého s podlahami zatížení do 200 kg/m2 š do 1,5 m v do 25 m	m2	606,950	72,90	44 246,66	CS ÚRS 2021 01
	VV		326,1+13,7*20,5		606,950			
	VV		Součet		606,950			
6	K	941111232	Příplatek k lešení řadovému trubkovému lehkému s podlahami š 1,5 m v 25 m za první a ZKD den použití	m2	6 069,500	1,30	7 890,35	CS ÚRS 2021 01
	VV		606,95*10		6 069,500			
	VV		Součet		6 069,500			
7	K	941111832	Demontáž lešení řadového trubkového lehkého s podlahami zatížení do 200 kg/m2 š do 1,5 m v do 25 m	m2	606,950	44,50	27 009,28	CS ÚRS 2021 01
D		998	Přesun hmot				934,78	
8	K	998011004	Přesun hmot pro budovy zděné v do 36 m	t	1,744	536,00	934,78	CS ÚRS 2021 01
D		VRN	Vedlejší rozpočtové náklady				6 451,74	
D		VRN3	Zařízení staveniště				6 451,74	
9	K	030001000	Zařízení staveniště	%	3,000	2 150,58	6 451,74	CS ÚRS 2021 01

Příloha

Příloha č. 1 k usnesení



EVROPSKÁ UNIE
Fond soudržnosti
Operační program Životní prostředí

Ministerstvo životního prostředí



STÁTNÍ FOND
ŽIVOTNÍHO PROSTŘEDÍ
ČESKÉ REPUBLIKY

ROZHODNUTÍ O ZRUŠENÍ ZADÁVACÍHO ŘÍZENÍ

ZADAVATEL: statutární město Karviná
Se sídlem: Fryštátská 72/1, 733 24 Karviná Fryštát
Osoba zastupující zadavatele: Ing. Jan Wolf, primátor města
IČ: 00297534

VEŘEJNÁ ZAKÁZKA:

Zateplení budovy čp. 2379 na ul. Žižkova v Karviné – Mizerově

Zadavatel v souladu s ustanovením § 127 zákona č. 134/2016 Sb., o zadávání veřejných zakázek (dále jen „zákon“),

ROZHODUJE O ZRUŠENÍ ZADÁVACÍHO ŘÍZENÍ

k výše uvedené veřejné zakázce zadávané dle zákona, a to z následujícího důvodu:

Dle § 127 odst. 2 písm. d) zákona: v průběhu zadávacího řízení se vyskytly důvody hodné zvláštního zřetele, včetně důvodů ekonomických, pro které nelze po zadavateli požadovat, aby v zadávacím řízení pokračoval, bez ohledu na to, zda tyto důvody zadavatel způsobil či nikoliv.

Odůvodnění zrušení zadávacího řízení:

Během lhůty pro podání nabídek poskytnul zadavatel účastníkům na základě jejich žádosti vysvětlení zadávacích podmínek, ve kterém učinil i upřesnění položkového rozpočtu. Zadavatel při posouzení nabídek shledal poskytnuté vysvětlení zadávacích podmínek jako nedostatečné, neboť neposkytnul upravený položkový rozpočet v takovém rozsahu, aby bylo možné nabídky transparentně a jednoznačně posoudit.

Konkrétně se pak jedná o následující:

Vysvětlení zadávacích podmínek č. 6 ze dne 17. 8. 2021

Znění žádosti o vysvětlení zadávací dokumentace č. 1:

Příložený výkaz výměr „Příloha VZD č.4_Výkaz výměr platný ke dni 22. 7. 2021“ obsahuje v záložce „005 – Pavilon B“ položku 133 – Demontáž schodiště.

Žádáme o informaci

- 1 co vše tato položka obsahuje,
- 2 jak velké schodiště je,
- 3 jakým způsobem je doporučena jeho demontáž,
- 4 zda je v ceně také jeho likvidace a další zpracování.

Současně prosíme také o uvedení přibližné hmotnosti schodiště.

Odpověď:

Položka obsahuje odstranění stávajícího ocelového schodiště vč. základové konstrukce, vč. odvozu na skládku a poplatek za uložení – viz.foto.



EVROPSKÁ UNIE
Fond soudržnosti
Operační program Životní prostředí

Ministerstvo životního prostředí



STÁTNÍ FOND
ŽIVOTNÍHO PROSTŘEDÍ
ČESKÉ REPUBLIKY



133	K	R-7670010	Demontáž schodiště	kus	1,000		0,00	
-----	---	-----------	--------------------	-----	-------	--	------	--

Toto vysvětlení zadavatele je v rozporu s vyhláškou 169 zákona 134/2016 Sb. ZZVZ. Položka měla být rozdělena na jednotlivé položky stavebních prací s jednoznačným výměrem pro dané práce: výměr odstranění stávajícího ocelového schodiště; výměr odstranění základové konstrukce; výměr odvozu na skládku a výměr poplatku za uložení na skládku.

Zadavatel v předložených nabídkách takto nemohl jednoznačně a transparentně posoudit, jaké práce účastníci ocenili v této položce a zda je ocenění úplné. Nabídky se tak staly v této položce neporovnatelné.

Vysvětlení zadávacích podmínek č. 6 ze dne 17. 8. 2021

Znění žádosti o vysvětlení zadávací dokumentace č. 6:

Příložený výkaz výměr „Příloha VZD č.4_Výkaz výměr platný ke dni 22. 7. 2021“ obsahuje v záložce „006 – Ostatní a vedlejší náklady“ položku 17 – Ostraha objektu po celou dobu stavby.

Žádáme o informaci, co vše bude ze strany zadavatele a investora požadováno (24 hodinový hlídač, kamerový systém, noční hlídač, zabezpečovací systém...) Specifikace je pro ocenění položky podstatná s ohledem na výrazný vliv na celkovou cenu této položky.

Odpověď:

Zadavatel bude v rámci položky Ostraha objektu po celou dobu stavby požadovat 24 hodinového hlídače. Kamerový systém ani zabezpečovací systém není požadován.

17	K	R-9991025	Ostraha objektu po celou dobu stavby	soubor	1,000		0,00	
----	---	-----------	--------------------------------------	--------	-------	--	------	--

Tato položka byla definována jako soubor a z toho není možné jednoznačně a transparentně posoudit její řádné ocenění s ohledem na ustanovení § 6 odst. 4 zákona 134/2016 zákona a to ve smyslu dodržení zásad sociálně odpovědného zadávání. Nabídky účastníků se z toho důvodu staly neporovnatelnými. Zadavatel chybně neuvedl u této položky počet hodin a rozsah požadované ostrahy. V rámci posouzení pak nebylo možné transparentně a jednoznačně posoudit u nabídek naplnění obchodní podmínky, uvedené ve vzoru smlouvy o dílo, v čl. 8 Provádění díla, odst. 8.13:



EVROPSKÁ UNIE
Fond soudržnosti
Operační program Životní prostředí

Ministerstvo životního prostředí



STÁTNÍ FOND
ŽIVOTNÍHO PROSTŘEDÍ
ČESKÉ REPUBLIKY

„Zhotovitel je povinen plnit veškeré povinnosti vyplývající z právních předpisů v oblasti pracovněprávní, z oblasti zaměstnanosti a bezpečnosti a ochrany zdraví při práci, zejména zákona č. 262/2006. Sb., zákoník práce, ve znění pozdějších předpisů (se zřetelem na regulaci odměňování, pracovní doby, doby odpočinku mezi směnami atp.), zákona č. 435/2004 Sb., o zaměstnanosti, ve znění pozdějších předpisů (se zvláštním zřetelem na regulaci zaměstnávání cizinců), a to vůči všem osobám, které se podílejí na plnění díla.“

Závěrem zadavatel uvádí, že při poskytování vysvětlení zadávacích podmínek nepředpokládal jejich nedostatečnost. Pochybení zadavatel shledal až ve fázi posouzení nabídek pro jejich neporovnatelnost, kdy již není žádného opravného prostředku kromě zrušení zadávacího řízení a následné dopřesnění zadávací dokumentace v případě nového zadávacího řízení.

Usnesení č.....70. řádné schůze Rady města Karviné, konané dne 01.12.2021

V Karviné dne

.....
K podpisu oprávněna Ing. Helena Bogoczová, MPA, vedoucí Odboru majetkového MMK, na základě pověření ze dne 04.01.2021

Příloha č. 1. k usnesení RM Karviné č.2818

Příloha

Příloha č. 1 k usnesení

Slevy z Ceníku sazeb za užívání fotbalového hřiště Sportoviště Karviná při platbě klienta depositní kartou společnosti STaRS Karviná, s.r.o.. Výše slevy je odvislá od výše nabití karty klientem:

- Nabití karty	500,- Kč se slevou	2% na vybrané služby
- Nabití karty	1.500,- Kč se slevou	5% na vybrané služby
- Nabití karty	3.000,- Kč se slevou	10% na vybrané služby
- Nabití karty	10.000,- Kč se slevou	15% na vybrané služby

Příloha č. 1. k usnesení RM Karviné č.2819

Smlouva č. 1190700023 o poskytnutí podpory ze Státního fondu životního prostředí České republiky

Smluvní strany

Státní fond životního prostředí České republiky

se sídlem: Kaplanova 1931/1, 148 00 Praha 11
korespondenční adresa: Olbrachtova 2006/9, 140 00 Praha 4
IČO: 00020729
zastoupený: Ing. Petrem V a l d m a n e m, ředitelem
bankovní spojení: Česká národní banka
číslo účtu: 40002-9025001/0710
(dále jen „Fond“)

a

Statutární město Karviná

kontaktní adresa: Magistrát města Karviné, Fryštátská 72/1, 733 24 Karviná
IČO: 00297534
zastoupená: Ing. Janem W o l f e m , primátorem
bankovní spojení: Česká národní banka
číslo účtu: 94-1020791/0710
(dále jen „příjemce podpory“)

se dohodly takto:

I.

Předmět a účel smlouvy

- 1) Tato Smlouva o poskytnutí podpory ze Státního fondu životního prostředí České republiky (dále jen „Smlouva“) se uzavírá na základě Rozhodnutí ministra životního prostředí č. 1190700023 o poskytnutí finančních prostředků ze Státního fondu životního prostředí ČR ze dne 20. 7. 2020 a Směrnice Ministerstva životního prostředí č. 4/2015 o poskytování finančních prostředků ze Státního fondu životního prostředí České republiky prostřednictvím Národního programu Životní prostředí (dále jen „Směrnice MŽP“), platné ke dni podání žádosti.
- 2) Příjemce podpory potvrzuje, že se seznámil se Směrnicí MŽP (včetně jejích příloh) a Výzvou č. 7/2019 k předkládání žádostí o poskytnutí podpory v rámci Národního programu Životní prostředí, vydanou podle článku 3 Směrnice MŽP (dále jen „Výzva“), a že náležitosti akce odpovídají podmínkám stanoveným touto Směrnicí MŽP a Výzvou.

3) Podpora je určena výhradně na akci:

„Modernizace zahrady MŠ U Mateřské školy v Karviné v přírodním stylu“

(dále jen „projekt“ nebo „akce“) realizovanou v roce 2021. Akce je kombinovaná.

II.

Výše dotace

- 1) Fond se zavazuje poskytnout příjemci podpory podporu formou dotace ve výši **265 466,73 Kč** (slovy: dvě stě šedesát pět tisíc čtyři sta šedesát šest korun českých a sedmdesát tři haléřů).
- 2) Základ pro stanovení podpory odpovídá způsobilým výdajům stanoveným Fondem dle žádosti a jejích příloh a činí 312 313,80 Kč (z toho 54 450,00 Kč odpovídá investičním výdajům a 257 863,80 Kč odpovídá neinvestičním výdajům).
- 3) Podpora představuje 85,00 % základu pro stanovení podpory.
- 4) Skutečná výše podpory je limitována částkou uvedenou v bodu 1. Pokud skutečné výdaje akce (a to i průběžně, v průběhu realizace akce) překročily nebo překročí základ pro stanovení podpory (popřípadě jeho část odpovídající postupu realizace akce), uhradí příjemce podpory částku tohoto překročení z vlastních zdrojů.
- 5) Podporu je možno použít pouze na úhradu skutečných, účelných, efektivních, oprávněně a nezbytně vynaložených výdajů v přímé souvislosti s realizací projektu a které vznikly a byly uhrazeny v období realizace projektu (tj. po zahájení projektu a před dokončením projektu), nejdříve však ode dne vyhlášení Výzvy, s výjimkou výdajů na projektovou přípravu.
- 6) Platby dodavatelům lze z podpory poskytované Fondem hradit pouze za stavební práce, služby a dodávky na realizaci akce.
- 7) Při určování způsobilých výdajů akce a z nich odvozené výše podpory se bude vycházet ze znění článku 9 Výzvy.

III.

Platební podmínky

- 1) Podpora bude poskytována bankovním převodem peněžních prostředků z bankovního účtu Fondu na bankovní účet příjemce podpory.
- 2) Fond bude poskytovat finanční prostředky průběžně postupem stanoveným v bodech 10–15 tak, aby byl dodržen poměr podpory a vlastních zdrojů vyplývající z níže uvedených částek.
- 3) Při splnění příslušných podmínek této Smlouvy poskytne Fond podporu takto:

v roce	ve výši (Kč)
2021	265 466,73

- 4) Fond není povinen poskytnout finanční prostředky dříve, než příjemce podpory předloží prostřednictvím Agendového informačního systému Státního fondu životního prostředí České republiky (dále jen „AIS SFŽP ČR“) s každou žádostí o uvolnění finančních prostředků (bod 11) příslušné doklady prokazující oprávněnost vynaložených finančních prostředků.

- 5) O prostředky nevyčerpané v daném roce či vrácené se zvýší finanční objem následujícího roku, pokud Fond tento převod akceptuje.
- 6) Fond je oprávněn pozastavit (či nezahájit) poskytování podpory, pokud zjistí, že příjemce podpory neplní některou z povinností stanovených touto Smlouvou, či je plnění některé povinnosti vážně ohroženo. To platí i pro případ, že příjemce podpory v průběhu realizace akce nehradil nebo nehradí z vlastních zdrojů plně výdaje akce přesahující základ pro stanovení podpory. Ustanovení článku V bodu 1 tím není dotčeno.
- 7) Fond má právo změnit financování akce, zejména změnit výši podpory určené na jednotlivé roky realizace akce. V takovém případě Fond příjemci podpory umožní i odpovídající změnu termínů realizace akce.
- 8) Příjemce podpory je povinen z vlastních zdrojů uhradit veškeré výdaje akce přesahující výši poskytnuté podpory včetně výdajů připadajících na nezpůsobilé výdaje projektu.
- 9) Odlišnou výši financování z vlastních zdrojů příjemce podpory, které by znamenalo nižší podíl těchto vlastních zdrojů na celkových výdajích akce, může v jednotlivých letech povolit Fond v případě vážných důvodů na základě žádosti příjemce podpory.
- 10) V průběhu roku bude Fond poskytovat podporu v závislosti na postupu realizace akce a plnění podmínek této Smlouvy. Konkrétní částky podpory budou poskytovány do úhrnné výše určené Smlouvou na dané období dle Fondem akceptovaného finančně platebního kalendáře v AIS SFŽP ČR a na základě žádosti o uvolnění finančních prostředků doručených Fondem příjemcem podpory prostřednictvím AIS SFŽP ČR.
- 11) Žádost o uvolnění finančních prostředků bude obsahovat tyto náležitosti:
 - a) kopie faktur a ostatních účetních dokladů,
 - b) kopie bankovních výpisů dokladující uhrazení faktur zhotoviteli, případně doklady, že došlo ke skutečnému uhrazení výdajů, včetně souvisejících odvodů.
- 12) Žádostí o uvolnění finančních prostředků a předložením kopií faktur příjemce podpory mj. potvrzuje, že předložené faktury odpovídají skutečným, účelně vynaloženým a způsobilým výdajům akce.
- 13) Fondu mohou být předloženy faktury již uhrazené. Fond akceptuje předložení faktur i z roku předcházejícího uvolnění podpory, pokud fakturace odpovídá termínům realizace akce.
- 14) Fond je oprávněn vydat pokyny, které mohou uvedený výčet náležitostí změnit, popřípadě rozšířit. Příjemce podpory je povinen takové pokyny vydané Fondem splnit. Tyto pokyny mohou být uvedeny na formuláři finančně platebního kalendáře.
- 15) V případě, že příjemce podpory obdrží od zhotovitele storno nebo dobropis faktury, je povinen tyto doklady včetně zdůvodnění a kopie bankovního výpisu neprodleně po obdržení a provedení kontroly zaslat Fondu a splnit povinnost stanovenou v článku IV bodu 2 písm. c).
- 16) Pokud byla nebo bude akce nebo její část realizována svépomocí, pak je třeba Fondu předložit rozpis skutečných nezbytných nákladů vynaložených na provedené práce a spotřebu materiálu. Příjemce podpory je přitom povinen respektovat případné pokyny Fondu na prokázání uvedených nákladů odpovídajícími účetními doklady.
- 17) Fond není povinen poskytnout podporu, dokud neobdrží doklady prokazující, že tato Smlouva byla uzavřena v souladu se zákonem o obcích.

IV. Základní závazky a další povinnosti příjemce podpory

1) Příjemce podpory:

a) prohlašuje, že splnil účel akce tím, že:

- akce byla provedena podle Fondem odsouhlasené dokumentace k projektu „Modernizace zahrady MŠ U Mateřské školy v Karviné v přírodním stylu“ ze dne 4. 3. 2020, včetně případných změn a doplňků těchto dokumentů, pokud je Fond odsouhlasil,
- v období od 5/2021 do 8/2021 pořídil předměty uvedené v aktualizovaném rozpočtu projektu ze dne 16. 8. 2021, a vysadil minimálně jeden stanovištně vhodný strom, přičemž se zavazuje zajistit následnou péči o tento strom,
- akce byla provedena na pozemcích ve vlastnictví příjemce podpory, popřípadě na pozemcích, jejichž vlastník vyslovil souhlas s realizací akce a zajištěním udržitelnosti akce (včetně následné péče a údržby realizovaného opatření a provádění kontroly podle písm. b) odrážky páté) po dobu 3 let od ukončení realizace akce (příslušné doklady byly příjemcem podpory Fondu předány),
- byla dodržena ustanovení Směrnice MŽP a Výzvy,

Příjemce podpory bere přitom na vědomí, že pokud toto prohlášení není pravdivé, bude přijetí podpory podle této Smlouvy považováno za neoprávněné použití finančních prostředků poskytnutých ze státního fondu ve smyslu zákona č. 218/2000 Sb., o rozpočtových pravidlech a o změně některých souvisejících zákonů (rozpočtová pravidla), v platném znění, a že mohou být uplatněny sankce podle tohoto zákona.

b) se zavazuje k tomu, že:

- bude dodržovat ustanovení Směrnice MŽP a Výzvy,
- zapojí místní veřejnost ve všech fázích (v rámci plánování, realizace a udržitelnosti projektu) a je-li to relevantní, splní povinnost podle čl. 10 písm. k) Výzvy,
- zabezpečí, že účel, pro který je poskytnuta podpora podle této Smlouvy, bude u relevantních aktivit a jejich výstupů řádně plněn po dobu 3 let od ukončení realizace akce,
- bude veškeré výdaje akce vést v účetnictví nebo daňové evidenci (zákon č. 563/1991 Sb., o účetnictví, v platném znění, zákon č. 586/1992 Sb., o daních z příjmů, v platném znění). Příjemce podpory se zavazuje všechny transakce související s akcí odděleně identifikovat od ostatních účetních transakcí, které s akcí nesouvisí, a zavazuje se vést analytickou evidenci s vazbou k akci,
- umožní provádět kontrolu provedení opatření na místě realizace včetně kontroly souvisejících dokumentů osobám pověřeným Fondem případně jiným oprávněným kontrolním orgánům, a to po dobu od podání žádosti o poskytnutí dotace do konce udržitelnosti projektu,
- bude dodržovat pravidla publicity dle pokynů v článku 17 Výzvy.

2) Příjemce podpory je dále povinen:

- a) poskytnuté finanční prostředky (podporu) použít výhradně k účelu podle této Smlouvy, nebo je nejpozději do 30 dnů ode dne jejich odepsání z bankovního účtu Fondu vrátit na bankovní účet Fondu; za použití prostředků poskytnutých Fondem se považuje příjemcem podpory již provedená platba,
- b) vést o použití poskytnutých prostředků samostatnou průkaznou evidenci v souladu s právními předpisy,

- c) vrátit poskytnuté finanční prostředky, popřípadě jejich část do 30 dnů poté, co odpadl účel akce, pro který je podpora poskytována; stejně je povinen postupovat i v případě, že oprávněná potřeba použít poskytnuté peněžní prostředky odpadne pouze na přechodnou dobu,
- d) vrátit odpovídající část podpory v případě, že DPH bude zahrnuta do způsobilých výdajů akce a příjemce podpory má nebo mu vznikne nárok na odpočet DPH, a to bez ohledu na to, zda tento nárok uplatní; vrátit odpovídající část podpory je příjemce podpory povinen nejpozději do 30 dní ode dne, kdy mu příslušný nárok na odpočet DPH vznikne,
- e) při případném překročení podílu dle článku II bodů 3 a 4 (jak procentního podílu ze základu pro stanovení podpory, tak podílu z celkových výdajů akce) do 30 dnů vrátit tu část poskytnutých finančních prostředků, která odpovídá případnému překročení podílu dle článku II bodů 3 a 4,
- f) předkládat Fondu prostřednictvím AIS SFŽP ČR roční finanční vypořádání vztahů vzniklých na základě této Smlouvy, a to vždy nejpozději do 31. ledna následujícího kalendářního roku; k obsahu ročního finančního vypořádání může Fond vydat příjemci podpory závazné pokyny,
- g) umožnit osobám pověřeným Fondem provádět věcnou, finanční a účetní kontrolu v průběhu realizace akce i po jejím dokončení, a to v takovém rozsahu (i pokud jde o poskytnutí příslušných dokladů), aby mohly být objasněny všechny okolnosti, týkající se této Smlouvy,
- h) bez zbytečného odkladu a před uplynutím smluvního termínu požádat Fond o změnu Smlouvy v případě takových změn skutečností či podmínek předpokládaných ve Smlouvě, které by příjemci podpory znemožnily dodržet podmínky Smlouvy (splnit jeho povinnosti stanovené touto Smlouvou),
- i) informovat Fond o všech změnách a dalších okolnostech, které mají nebo by mohly mít vliv na plnění povinností příjemce podpory podle této Smlouvy,
- j) uvádět pouze pravdivé, nezkreslené a úplné informace týkající se skutečností, kterými se tato Smlouva zabývá. V této souvislosti příjemce podpory prohlašuje, že rovněž veškeré podklady a informace, které Fondu poskytl před uzavřením této Smlouvy, byly pravdivé, nezkreslené a úplné. Příjemce podpory přitom bere na vědomí, že pokud kterékoliv jeho prohlášení nebo tvrzení (popřípadě oboustranné konstatování vycházející z jím podané informace) uvedené v této Smlouvě není pravdivé, bude považováno za porušení jeho povinnosti stanovené touto Smlouvou,
- k) dodržovat pravidla pro zadávání veřejných zakázek, stanovená ve Směrnici MŽP (včetně jejích příloh) a v aktuálních Pokynech pro zadávání veřejných zakázek v OPŽP 2014-2020, které jsou zveřejněny na www.sfzp.cz, sekce Národní program Životní prostředí – O programu – Zadávání veřejných zakázek – odkaz na Zadávání veřejných zakázek pro OPŽP 2014-2020, a to i v průběhu realizace akce. Specifické povinnosti relevantní pouze pro OPŽP 2014-2020 se na příjemce podpory nevztahují. V této souvislosti příjemce podpory prohlašuje, že uvedená pravidla byla dodržena.

V.

Porušení smluvních podmínek a sankce

- 1) Jestliže příjemce podpory nesplní některý ze závazků stanovených touto Smlouvou, bude Fond postupovat ve smyslu příslušných ustanovení zákona č. 218/2000 Sb., o rozpočtových pravidlech a o změně některých souvisejících zákonů (rozpočtová pravidla), v platném znění.
- 2) Porušení povinností podle článku II bodů 5 nebo 6 nebo podle článku IV bodu 2 písm. a), c), d) nebo e) bude postiženo odvodem ve výši 100 % z poskytnuté podpory. Porušení povinností podle článku IV bodu 1 písm. b) za první, druhou nebo třetí odrážkou bude postiženo odvodem ve výši 100 % z poskytnuté podpory.

- 3) Dojde-li k porušení povinností uvedených v článku IV bodu 1 písm. a) za první, třetí nebo čtvrtou odrážkou, bude toto porušení postiženo odvodem ve výši 100 % z poskytnuté podpory. Byl-li naplněn účel akce podle článku IV bodu 1 písm. a) za druhou odrážkou na méně než 50 % stanovených indikátorů, bude toto porušení postiženo odvodem ve výši 100 % z poskytnuté podpory. V případě plnění účelu akce v rozmezí 50-90 % stanovených indikátorů, bude toto porušení postiženo odvodem v rozmezí 10-50 % z poskytnuté podpory v závislosti na míře porušení stanovených indikátorů účelu akce. Plnění účelu akce v rozmezí 90-100 % stanovených indikátorů nebude postiženo odvodem.
- 4) Porušení termínů realizace akce podle článku IV bodu 1 písm. a) odrážky druhé bude postiženo odvodem ve výši 0,5 % z poskytnuté podpory za každý započatý měsíc prodlení. Porušení termínů realizace nepřesahující lhůtu 10 kalendářních dnů nebude postiženo a nebude tak považováno za porušení podmínek poskytnutí podpory.
- 5) Porušení ostatních povinností podle této Smlouvy bude postiženo odvodem ve výši 1 % z poskytnuté podpory.

VI.

Závěrečná ustanovení

- 1) Pokud dojde ke změně obecně závazných právních předpisů týkajících se vztahů vyplývajících z této Smlouvy, uzavřou smluvní strany k této Smlouvě dodatek, kterým bude zajištěn její soulad s obecně závaznými předpisy a Směrnicí MŽP. V případě neuzavření takového dodatku má Fond právo uplatnit postup podle článku V bodu 1.
- 2) Pro snazší identifikaci budou smluvní strany při veškeré korespondenci (včetně elektronické) týkající se akce, uvádět vždy číslo této Smlouvy, a to již v označení věci, které se daná korespondence bude týkat.
- 3) Tato Smlouva může být měněna nebo zrušena pouze dohodou obou smluvních stran v písemné formě. Změnu Smlouvy může Fond podmínit krácením nebo nepřiznáním nároku na zbývající část podpory podle článku III bodů 2 až 8, a to zejména tehdy, kdy bude docíleno nižších přínosů (nebo dojde k jejich opoždění), než jak tato Smlouva původně předpokládala.
- 4) Jednostranně je možno tuto Smlouvu vypovědět pouze za podmínek stanovených zákonem či touto Smlouvou.
- 5) Vztahy dle této Smlouvy neupravené veřejnoprávními předpisy se řídí příslušnými ustanoveními platného občanského zákoníku, zejména jeho části čtvrté.
- 6) Pro účely této Smlouvy má povinnost příjemce podpory stejný význam jako závazek příjemce podpory.
- 7) Pro účely této Smlouvy se informací (povinností informovat) rozumí podání informace v AIS SFŽP ČR, v písemné podobě, případně e-mailem příslušnému projektovému manažerovi nebo datovou schránkou.
- 8) Příjemce podpory souhlasí se zveřejněním celého textu této Smlouvy v registru smluv podle zákona č. 340/2015 Sb., o zvláštních podmínkách účinnosti některých smluv, uveřejňování těchto smluv a o registru smluv (zákon o registru smluv), ve znění pozdějších předpisů, pokud zveřejnění této Smlouvy tento zákon ukládá.

9) Tato Smlouva je vyhotovena v jednom elektronickém vyhotovení, podepsaném zaručenými elektronickými podpisy zástupců smluvních stran, popřípadě je vyhotovena ve dvou listinných exemplářích a podepsána vlastnoručně; každý exemplář má platnost originálu. Každá smluvní strana obdrží jeden exemplář.

V:

V Praze dne:

dne:

.....
zástupce příjemce podpory

.....
zástupce Fondu

Příloha

Příloha č. 1 k usnesení

Smlouva o spolupráci

uzavřená dle ust. § 1746 zák. č. 89/2012 Sb., občanský zákoník

MMK/SML/...../2021

I. SMLUVNÍ STRANY

statutární město Karviná

se sídlem: Fryštátská 72/1, 733 24 Karviná-Fryštát
zastoupeno: Ing. Janem Wolfem, primátorem města
k podpisu smlouvy oprávněna: Ing. Martina Šrámková, MPA, vedoucí Odboru školství a rozvoje
Magistrátu města Karviné na základě oprávnění ze dne 4. ledna 2021
IČO: 00297534
DIČ: CZ00297534
číslo účtu: 19-1721542349/0800, vedený u České spořitelny, a.s.

(dále jen „organizátor“)

a

.....
se sídlem:
zastoupena:
IČO:
DIČ:

(dále jen „spoluorganizátor“)

II.

PŘEDMĚT SMLOUVY

1. Předmětem smlouvy je spolupráce organizátora a spoluorganizátora na organizování 5denního výjezdového lyžařského kurzu (dále jen lyžařský kurz) pro děti předškolního věku mateřské školy a žáky 1. stupně základní školy v dopoledních nebo odpoledních hodinách. Cílem je osvojení si základních lyžařských dovedností popř. jejich rozvoj.
2. Kurz je realizován ve Ski areálu Kempaland v Bukovci. Výuka probíhá primárně v dětském lyžařském parku, vybaveném oblíbeným pohyblivým pásem, lyžařským kolotočem, lanovým vlekem a molitanovými pomůckami.
3. Jedná se o skupinovou výuku. Děti budou zařazeny do skupin přímo v místě konání kurzu dle jejich dovedností a věku. Maximální počet dětí na instruktora je 6.

III.

ZÁVAZKY SMLUVNÍCH STRAN

1. Organizátor zajistí
 - a) zpracování informací pro rodiče dětí (odjezdy a příjezdy, základní informace o kurzu a o platebních podmínkách),
 - b) přepravu dětí (odjezd od mateřské a základní školy a příjezd opět k mateřské a základní škole v dopoledních nebo odpoledních hodinách),
 - c) zorganizování setkání pro ředitele základní a mateřské školy s provozovatelem lyžařské školy, a to Malina ski school, areál Kempaland v Bukovci, který bude zajišťovat pro organizátora lyžařské kurzy.
2. Spoluorganizátor zajistí
 - a) předání informací rodičům,
 - b) pedagogický dozor.
3. Organizátor se zavazuje, že
 - a) informace budou spoluorganizátorovi předány včas,
 - b) odpovědnost za děti na svahu přebírá provozovatel lyžařských kurzů.
4. Spoluorganizátor se zavazuje
 - a) zúčastnit se setkání s provozovatelem lyžařské školy, které zajistí organizátor,
 - b) zajistit pedagogický dozor, který má tyto povinnosti:
 - zajistí, že děti budou odjíždět do areálu Kempaland v Bukovci již v lyžařském oblečení a v lyžařských botách,
 - dohlédne na bezpečnost dětí při přepravě,
 - bude provádět po každém skončení jednotlivého lyžařského kurzu fyzickou kontrolu všech dětí,
 - poučí děti o tom, že na sebe musí především dávat pozor a chovat se tak, aby si neublížily (srozumitelný způsob a vhodný pro daný věk a rozumovou vyspělost),
 - dohlédne, aby si dítě vzalo svačinku přímo na svahu v iglú nebo na místě určeném provozovatelem lyžařských kurzů (zabalenu svačinkou, kterou je dítě vybaveno z domova),
 - v případě potřeby doprovodí dítě na toaletu (např. na svahu), instruktor dítě přivede a počká na dítě,
 - nasadit dítěti lyže, lyžáky, přilby za pomoci instruktora a předat dítě instruktorovi,
 - v případě zapůjčení lyží od provozovatele lyžařských kurzů nasadit dítěti lyže, lyžáky, přilby za pomoci instruktora.

IV.

ZÁVĚREČNÁ USTANOVENÍ

1. Tato smlouva se uzavírá na dobu určitou, a to od 02.12.2021 do 31.03.2022. Platnost a účinnost této smlouvy je dána dnem podpisu smluvních stran.
2. Smlouva může být ukončena vzájemnou dohodou smluvních stran, nebo odstoupením od smlouvy v případě porušení povinností stanovených touto smlouvou, nebo z důvodů stanovených zákonem. Odstoupení od smlouvy nabývá účinnosti dnem doručení písemného oznámení o odstoupení druhé smluvní straně.
3. Změny a doplňky této smlouvy mohou být prováděny pouze písemnou formou.
4. Smluvní strany se zavazují řešit případné spory vzájemnou dohodou.
5. Tato smlouva je vyhotovena ve dvou výtiscích, každá strana obdrží jeden výtisk.
6. Smluvní strany vzájemně prohlašují, že tato smlouva nebyla uzavřena v tísní, ani jinak za jednostranně nevýhodných podmínek či na nátlak kterékoliv strany popř. třetích osob, což stvrzují svým podpisem.

7. Smluvní strany prohlašují, že si tuto smlouvu před podpisem přečetly, že s jejím obsahem souhlasí a na důkaz toho připojují své podpisy.
8. Doložka platnosti právního úkonu dle ust. § 41 zákona č. 128/2000 Sb., o obcích (obecní zřízení), ve znění pozdějších předpisů:

o uzavření smlouvy o spolupráci rozhodla Rada města Karviné usn. č.ze dne 01.12.2021.

V Karviné dne

V Karviné dne

.....
Ing. Martina Šrámková, MPA
vedoucí Odboru školství a rozvoje

.....
ředitel

Příloha č. 2. k usnesení RM Karviné č.2825

Příloha

Příloha č. 2 k usnesení

Seznam základních a mateřských škol, s kterými bude uzavřena Smlouva o spolupráci

Poř. č.	Název ZŠ a MŠ	IČO
1.	Základní škola a Mateřská škola Borovského, Karviná, příspěvková organizace	62331353
2.	Základní škola a Mateřská škola Cihelní, Karviná, příspěvková organizace	48004537
3.	Základní škola a Mateřská škola s polským jazykem vyučovacím – Szkoła Podstawowa i Przedszkole, Karviná, příspěvková organizace	64628680
4.	Základní škola a Mateřská škola Dělnická, Karviná, příspěvková organizace	62331418
5.	Základní škola a Mateřská škola Majakovského, Karviná, příspěvková organizace	48004561
6.	Základní škola a Mateřská škola Mendelova, Karviná, příspěvková organizace	62331388
7.	Základní škola a Mateřská škola Prameny, Karviná, příspěvková organizace	72035480
8.	Základní škola a Mateřská škola Slovenská, Karviná, příspěvková organizace	62331361
9.	Základní škola a Mateřská škola Školská, Karviná, příspěvková organizace	48004545
10.	Základní škola a Mateřská škola U Studny, Karviná, příspěvková organizace	48004511
11.	Základní škola a Mateřská škola U Lesa, Karviná, příspěvková organizace	48004529
12.	Mateřská škola Klíček, Karviná-Hranice, Einsteinova 2849, příspěvková organizace	60337346

Příloha

Příloha č. 1 k usnesení

DODATEK č. 3

ke smlouvě o poskytnutí dotace z rozpočtu statutárního města Karviné

evidované pod číslem MMK/SML/1203/2020

uzavřený mezi těmito smluvními stranami:

1. statutární město Karviná

se sídlem: Fryštátská 72/1, 733 24 Karviná-Fryštát
zastoupeno: Ing. Janem Wolfem, primátorem města
IČO: 00297534
DIČ: CZ00297534
číslo účtu: 19-1721542349/0800, vedený u České spořitelny, a.s.
(dále jen „poskytovatel“)

2. Nemocnice s poliklinikou Karviná-Ráj, příspěvková organizace

se sídlem: Vydmuchov 399/5, Ráj, 734 01 Karviná, Doručovací číslo: 734 12
zastoupena: Ing. Ivo Žolnerčíkem, ředitelem
IČO: 00844853
DIČ: CZ00844853
číslo účtu: 174-30331791/0100, vedený u Komerční banky, a.s.
(dále jen „příjemce“)

(poskytovatel a příjemce dále společně jen jako „smluvní strany“)

I. ZÁKLADNÍ USTANOVENÍ

1. Smluvní strany uzavřely dne 05.10.2020 Smlouvu o poskytnutí dotace z rozpočtu statutárního města Karviné č. MMK/SML/1203/2020 (dále jen „smlouva“), jejímž předmětem je poskytnutí účelové dotace na náklady spojené s pořízením automatického dezinfektoru endoskopů pro gastroenterologickou ambulanci nemocnice“ (dále jen „projekt“).
2. Z důvodu vzniku potřeby prodloužení doby realizace projektu se smluvní strany dohodly na uzavření tohoto dodatku ke smlouvě, kterým se smlouva mění způsobem uvedeným v článku II. tohoto dodatku.

II. PŘEDMĚT DODATKU

1. V článku IV. odst. 3 smlouvy se text:

„Příjemce je povinen dotaci použít na úhradu nákladů projektu vzniklých v období od 01.05.2020 do 31.12.2021 a uhrazených v období od 01.05.2020 do 31.12.2021“.

nahrazuje tímto textem:

„Příjemce je povinen dotaci použít na úhradu nákladů projektu vzniklých v období od 01.05.2020 do 30.06.2022 a uhrazených v období od 01.05.2020 do 30.06.2022“.

2. V článku IV. odst. 4 smlouvy se text:

„Příjemce se zavazuje zrealizovat projekt do 31.12.2021, čímž bude dosaženo účelu poskytnutí dotace dle této smlouvy“.

nahrazuje tímto textem:

„Příjemce se zavazuje zrealizovat projekt do 30.06.2022, čímž bude dosaženo účelu poskytnutí dotace dle této smlouvy“.

3. V článku V. odst. 3 písm. f) smlouvy se text:

„předložit poskytovateli nejpozději do 15.01.2022 na předepsaných formulářích závěrečné vyúčtování, jež je finančním vypořádáním ve smyslu § 10a odst. 1 písm. d) zákona č. 250/2000 Sb., včetně“

nahrazuje tímto textem:

„předložit poskytovateli nejpozději do 15.07.2022 na předepsaných formulářích závěrečné vyúčtování, jež je finančním vypořádáním ve smyslu § 10a odst. 1 písm. d) zákona č. 250/2000 Sb., včetně“

III. ZÁVĚREČNÁ USTANOVENÍ

1. Ostatní ustanovení smlouvy tímto dodatkem nedotčená zůstávají v platnosti.
2. Tento dodatek je vyhotoven ve dvou stejnopisech, z nichž jeden obdrží poskytovatel a jeden příjemce.
3. Tento dodatek je uzavřen dnem podpisu oběma smluvními stranami, přičemž rozhodné je datum pozdějšího podpisu.
4. Tento dodatek nabývá účinnosti dnem jeho zveřejnění v registru smluv dle zákona č. 340/2015 Sb., o registru smluv, v platném znění (dále jen „zákon o registru smluv“). Smluvní strany se dohodly, že povinnosti dle zákona o registru smluv v souvislosti s uveřejněním tohoto dodatku zajistí poskytovatel.
5. O uzavření tohoto dodatku rozhodlo Zastupitelstvo města Karviné dne 06.12.2021 usnesením č.....

Za poskytovatele

Za příjemce

V Karviné

V Karviné

.....
Ing. Jan Wolf
primátor města Karviné

.....
Ing. Ivo Žolnerčík
ředitel

Příloha

Příloha č. 1 k usnesení




Adaptační strategie na změnu klimatu statutárního města Karviná

V roce 2021 zpracoval ASITIS s.r.o.

Asitis 

1

Autoři:



Asitis 

Dokument byl připomínkován členy odborné pracovní skupiny.

Tento projekt byl podpořen grantem z Norských fondů.

Projekt „Adaptační strategie na změnu klimatu statutárního města Karviné“, registrační číslo projektu: 3194100020.



STÁTNÍ FOND
ŽIVOTNÍHO PROSTŘEDÍ
ČESKÉ REPUBLIKY

Společně pro zelenou Evropu

Tento projekt byl podpořen grantem
z Norských fondů.

OBSAH

Analytická část	5
1. Úvod	6
1.1 Co s sebou přináší změna klimatu?.....	6
1.2 Cíl.....	7
1.3 Pojetí strategie.....	7
1.4 Související dokumenty OSN, EU, ČR a Moravskoslezského kraje.....	7
2. Očekávané změny	9
2.1 Změny v teplotě, srážkách a větru.....	9
2.2 Hlavní hrozby.....	14
3. Mapování a analýza zranitelnosti	18
3.1 Základní pojmy.....	18
3.2 Zranitelnost města Karviná.....	20
3.3 Podrobná analýza zranitelnosti.....	25
4. Dopady v jednotlivých oblastech	36
4.1 Lesní hospodářství.....	36
4.2 Zemědělství.....	37
4.3 Vodní režim v krajině a vodní hospodářství.....	37
4.4 Urbanizovaná krajina.....	39
4.5 Biodiverzita a ekosystémové služby.....	40
4.6 Zdraví a hygiena.....	41
4.7 Rekreace a cestovní ruch.....	43
4.8 Doprava.....	45
4.9 Průmysl a energetika.....	46
4.10 Mimořádné události a ochrana obyvatelstva.....	48
4.11 Doplnující informace.....	49
5. Metodika	51
Návrhová část	53
1. Cíl a vize Adaptační strategie na změnu klimatu statutárního města Karviná	54
1.1 Cíl.....	54
1.2 Vize.....	54
2. Východiska a hlavní závěry z analytické části	55
2.1 Očekávané změny.....	55
2.2 Hlavní hrozby.....	56
2.3 Dopady v jednotlivých oblastech.....	57
3. Hlavní závěry z ankety pro veřejnost	58
4. Strategické a specifické cíle	61
5. Navrhovaná adaptační a mitigační opatření	62
5.1 Adaptační opatření.....	62
5.2 Mitigační opatření.....	64
5.3 Navrhovaná opatření.....	68
Implementační část	79
1. Nastavení řídicí struktury	80
1.1 Institucionální zabezpečení a řídicí struktura.....	80
2. Rizika a předpoklady úspěšné implementace	83
3. Nastavení monitoringu a evaluace	86
3.1 Proces evaluace Adaptační strategie.....	87
3.2 Proces aktualizace akčního plánu.....	88
3.3 Monitorovací indikátory.....	90
Akční plán	92
Přehled zdrojů.....	102
Seznam obrázků.....	104

Analytická část



1. ÚVOD

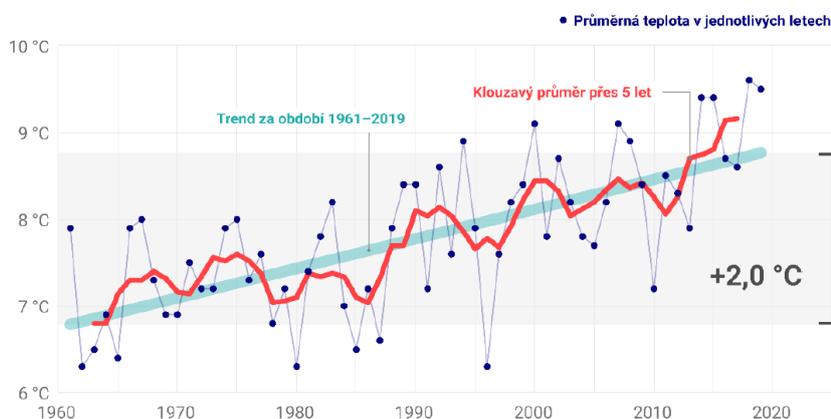
1.1 Co s sebou přináší změna klimatu?

Žijeme v době, kdy dochází k rychlým a zásadním změnám v životním prostředí. **Po generace zaběhlé rytmy přírody a počasí se mění**, zima již není zimou a léta se začínají podobat spíše vnitrozemským oblastem jižní Evropy. S měnícím se klimatem přichází i sucho, umírající lesy, přívalové povodně nebo vymírání ohrožených rostlin a živočichů. Změna je z významné míry způsobená lidskou činností a je v lidských silách ji omezit a připravit se na její negativní dopady.

V České republice za posledních 60 let vzrostla průměrná teplota o 2 °C, během příštích 20 let velmi pravděpodobně stoupne o další 1 °C. Hlavní problém spojený s měnícím se klimatem představují **rychle rostoucí extrémní výkyvy počasí, na které není městská infrastruktura dlouhodobě připravena**.

PRŮMĚRNÁ ROČNÍ TEPLOTA V ČR

Teplota se od roku 1961 zvýšila o 2,0 °C.



VERZE 2020-10-23 - LICENCE CC BY 4.0
více info na faktaoklimatu.cz/teplota-cr

zdroj dat: ČHMÚ

Obr. 1: Průměrná roční teplota v ČR v letech 1960-2020. Zdroj: www.faktaoklimatu.cz

Většina obyvatel České republiky si uvědomuje probíhající změnu klimatu a uznává, že se jedná o následek lidské činnosti. Veřejnost si změnu spojuje s **probíhajícím nárůstem hrozeb**, jako jsou povodně, sucho, vlny horka a vymírání druhů zvířat a rostlin. Současně ale panuje i povědomí o souvislostech změny klimatu s přílivem uprchlíků, nárůstem terorismu a příchodem nových druhů nemocí. V oblasti adaptačních opatření vnímají lidé jako hlavní problémy zajištění přístupu k pitné vodě a zadržování vody v krajině.

Městská klimatická opatření dělíme na dva základní směry. Nástroje usilující o zmírnění budoucí změny klimatu se označují jako mitigační, zatímco nástroje připravující se na následky klimatické změny označujeme jako adaptační.

Adaptační opatření pomáhají připravit území na nevyhnutelné hospodářské, environmentální a sociální dopady již probíhajících změn. Jejich plánování a realizace je proto třeba i v případě, že dojde k realizaci opatření radikálně snižující emise skleníkových plynů. Mitigační opatření tedy pomáhají snižovat míru dopadů na území v budoucnosti a jejich realizace je proto důležitá bez ohledu na míru aktuálních dopadů.

1.2 Cíl

Hlavním cílem této strategie je přizpůsobit město Karviná novým přírodním podmínkám vyplývajícím z měnícího se klimatu.

Úspěšná adaptace na změnu klimatu povede k nižšímu ohrožení lidí i přírody (nižší zranitelnost) a vyšší odolnosti vůči nepříznivým událostem (vyšší resilience). Nebude přitom ohrožena kvalita života, životní prostředí, bezpečnost obyvatel, ani ekonomický a společenský rozvoj společnosti.

Adaptační strategie si proto dává za cíl:

- Posoudit současnou míru zranitelnosti území
- Naplánovat konkrétní opatření vedoucí k omezení zranitelnosti a posílení odolnosti
- Nastavit na úřadě postupy a procesy vedoucí k realizaci jednotlivých opatření
- Nastartovat realizaci prvních opatření včetně stanovení odpovědností a zdrojů financování

1.3 Pojetí strategie

K tvorbě strategie přistupujeme s vizí vzniku nového **praktického dokumentu**, který bude městu Karviná dlouhodobě pomáhat řídit aktivity v oblasti adaptace na změnu klimatu. Aby mohl dokument plnit svou roli v strategickém řízení města, jsou výstupy odborných analýz popsány tak, aby byl dokument **pochoitelný a přístupný** pro politiky, úředníky i veřejnost.

I proto není tato strategie několikasetstránkový dokument obsahující technické podrobnosti a detaily srozumitelné jen úzké skupině expertů. Jedná se o moderní a praktický dokument určený k pravidelnému užívání a aktualizaci.

Strategie navazuje na existující strategické dokumenty na úrovni města, ČR i EU. Výstupů bylo dosaženo víceborovým přístupem, komunikací s relevantními stakeholdery, širokou i odbornou veřejností. Klíčovými pracovními partnery byli také správci povodí, správci lesů, specialisté z oblasti moderní energetiky, smart konceptů a řešení cirkulární ekonomiky.

1.4 Související dokumenty OSN, EU, ČR a Moravskoslezského kraje

Pařížská dohoda pod patronací Organizace spojených národů (OSN) je hlavním dokumentem upravující mezinárodní spolupráci v oblasti změny klimatu. Jejím cílem je udržení celosvětového nárůstu teploty výrazně pod 2 °C, ideálně pod 1,5 ° a zvýšení schopnosti přizpůsobit se nepříznivým dopadům změny klimatu.

Problematika spojená se změnou klimatu je jednou z hlavních priorit Evropské Unie. Součástí **Strategie EU pro přizpůsobení se změně klimatu** (2013) jsou nástroje, které by měly zvýšit připravenost EU a zlepšit koordinaci adaptačních aktivit. Strategie obsahuje 3 hlavní cíle:

1. Zvýšit odolnost členských států EU, jejich regionálních uskupení, regionů a měst;
2. Zlepšit informovanost pro rozhodování o problematice adaptace na změnu klimatu;

3. Zvýšit odolnost klíčových zranitelných sektorů vůči negativním dopadům změny klimatu.

V současné době platný **Rámec pro oblast klimatu a energetiky do roku 2030** má za cíl snížit závislost EU na dovozu energie, často z politicky nestabilních oblastí; nahradit a modernizovat energetickou infrastrukturu a omezit zranitelnost EU vůči růstu cen. Jeho součástí jsou i následující závazky:

1. Snížení emisí skleníkových plynů o 55 % do roku 2030 a o 80–95 % do roku 2050
2. Dosáhnout 32% podílu obnovitelných zdrojů energie
3. Zvýšit energetickou účinnost o 32,5%

Strategický rámec **Česká republika 2030** je základní dokument státní správy pro udržitelný rozvoj a zvyšování kvality života obyvatel. Klíčové oblasti se kromě tradičních tří pilířů rozvoje (sociálního, environmentálního a ekonomického) věnují životu v regionech a obcích, českému příspěvku k rozvoji na globální úrovni a dobrému vládnutí. Strategický rámec je českou reakcí na přijetí globální rozvojové agendy Valného shromážděním OSN v New Yorku v září 2015 a přenáší do domácího prostředí 17 Cílů udržitelného rozvoje.

Nejvyšším strategickým dokumentem v oblasti životního prostředí je **Státní politika životního prostředí České republiky 2030 s výhledem do 2050**. Zaměřuje se primárně na tři oblasti – Životní prostředí a zdraví, Klimaticky neutrální a oběhové hospodářství, Příroda a krajina. Aktivita adaptačních strategií vychází přímo z deseti strategických cílů v těchto oblastech.

Aktivita v oblasti adaptace na změnu klimatu jsou soustředěné pod Ministerstvo životního prostředí. Hlavním dokumentem je **Strategie přizpůsobení se změně klimatu v podmínkách ČR (2015)**. Hlavním cílem plánu je zvýšit připravenost ČR na změnu klimatu - zmírnit dopady změny klimatu přizpůsobením se této změně v co největší míře, zachovat dobré životní podmínky a uchovat a případně vylepšit hospodářský potenciál pro příští generace. Konkrétní aktivity k naplnění strategie obsahuje Národní akční plán adaptace na změnu klimatu. Na konci roku 2019 došlo k jeho vyhodnocení a výsledky slouží jako jeden z hlavních podkladů pro právě probíhající aktualizaci Strategie přizpůsobení se změně klimatu v podmínkách ČR.

Politika ochrany klimatu v České republice definuje hlavní cíle a opatření v oblasti ochrany klimatu na národní úrovni. Zajišťuje tak splnění cílů snižování emisí skleníkových plynů v návaznosti na mezinárodní dohody (např. Pařížská dohoda). Cílem strategie (do roku 2030, s výhledem do roku 2050) je přispět k dlouhodobému přechodu na udržitelné nízkouhlíkové hospodářství ČR.

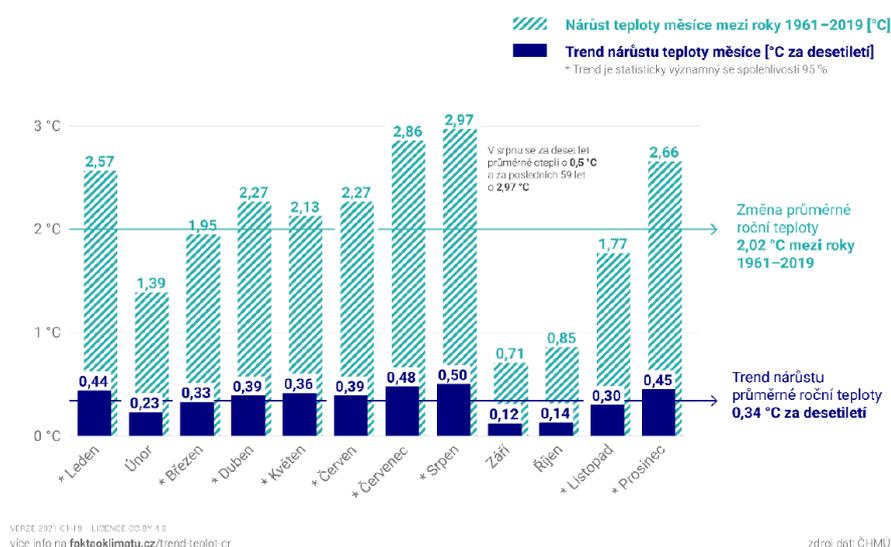
Státní politika životního prostředí České republiky 2030 s výhledem do 2050 je nový dokument schválený dne 11. 1. 2021, který formuluje cíle v oblasti ochrany životního prostředí v ČR, zastřešuje problematiku životního prostředí v celém jejím rozsahu a stanovuje strategické směřování do roku 2030 s výhledem do roku 2050. Dokument je tematicky členěn na tři oblasti: Životní prostředí a zdraví, Nízkouhlíkové a oběhové hospodářství, Příroda a krajina, a 10 témat (1.1 Voda, 1.2 Ovzduší, 1.3 Rizikové látky, 1.4 Hluk a světelné znečištění, 1.5 Mimořádné události, 1.6 Sídla, 2.1 Přechod ke klimatické neutralitě, 2.2 Přechod na oběhové hospodářství, 3.1 Ekologicky funkční krajina, 3.2 Zachování biodiverzity a přírodních a krajinných hodnot).

Strategie rozvoje Moravskoslezského kraje 2019-2027 považuje adaptaci na změnu klimatu za jednu z priorit celého území. **Adaptační strategie Moravskoslezského kraje na dopady změny klimatu** je průřezovým dokumentem a nástrojem pro podporu adaptací na území kraje do roku 2030. Hlavní prioritou je adaptace měst, obcí a krajiny, zajištění udržitelných podmínek pro život obyvatel, zajištění dostatečného množství vody v dobré kvalitě, kvalitního životního prostředí, atraktivního prostředí pro návštěvníky, bezpečnosti a zdraví obyvatel, i v podmínkách předpokládaných budoucích změn klimatu. Definuje přitom základní tematické oblasti, do kterých jsou soustředěny jednotlivá navrhovaná opatření.

2. OČEKÁVANÉ ZMĚNY

Na území města Karviná očekáváme významné změny v běžných ročních teplotách a objemu srážek. Níže popsané analýzy vychází z komplexních klimatických modelů, které se využívají k předpovědím budoucího vývoje klimatu. Odhady zde uvedené vychází z tzv. vyššího emisního scénáře (RCP8,5 - Representative Concentration Pathways), který předpokládá nárůst globálních emisí oxidu uhličitého. Tento scénář je ale v současné době překračován, protože lidstvo vypouští více skleníkových plynů, než se očekávalo. Proto je níže popsané predikce nutné brát jako konzervativní předpoklad očekávatelných změn. Je však pravděpodobné, že bude rozsah změn ještě vyšší, zejména po roce 2050. Při aktualizaci Adaptační strategie by proto mělo dojít také k aktualizaci této kapitoly.

TREND NÁRŮSTU TEPLOT V ČR V JEDNOTLIVÝCH MĚSÍCÍCH



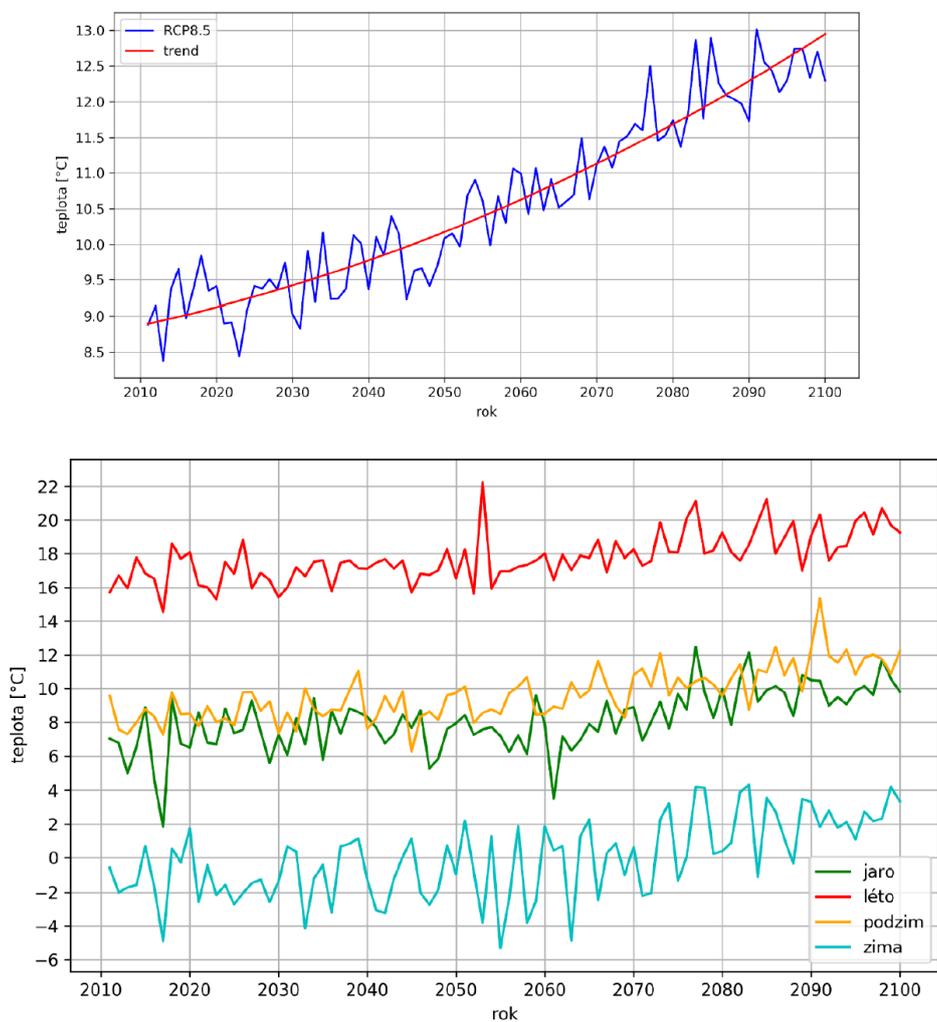
Obr. 2: Trend nárůstu teplot v ČR v jednotlivých měsících. Zdroj: www.faktoaklimatu.cz

2.1 Změny v teplotě, srážkách a větru

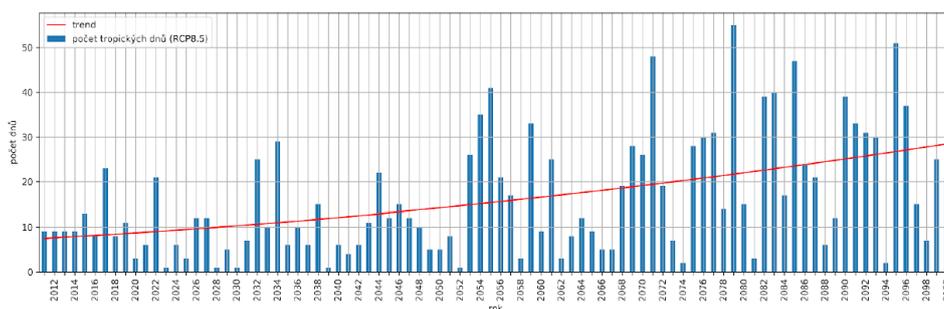
2.1.1 Teplota

Do roku 2030 dojde ke zvýšení průměrné teploty vzduchu v Karviné zhruba o 0,3 °C, do roku 2050 o více než 1 °C a do roku 2100 až o 3,7 °C. Nárůst bude nejvíce patrný na podzim (až o 3,8 °C) a v zimě (až o 4,7 °C). Také proto bude růst počet tropických dnů (s teplotou nad 30 °C), do roku 2030 by jich mělo být o

čtvrtinu více, do roku 2050 zhruba dvojnásobek ročně. **V polovině století tak můžeme každoročně očekávat 15-20 dnů s teplotou nad 30 °C, v roce 2100 znovu až dvojnásobek.** Tento nárůst se poté odrazí i v častějším a delším výskytu vln veder, kdy jsou extrémně vysoké teploty několik dnů až týdnů v kuse. V zimě naopak ubude ledových dnů, kdy je teplota celý den pod 0 °C, a toto období zaznamená také největší meziroční teplotní výkyvy (v průměru kolem 2 °C).



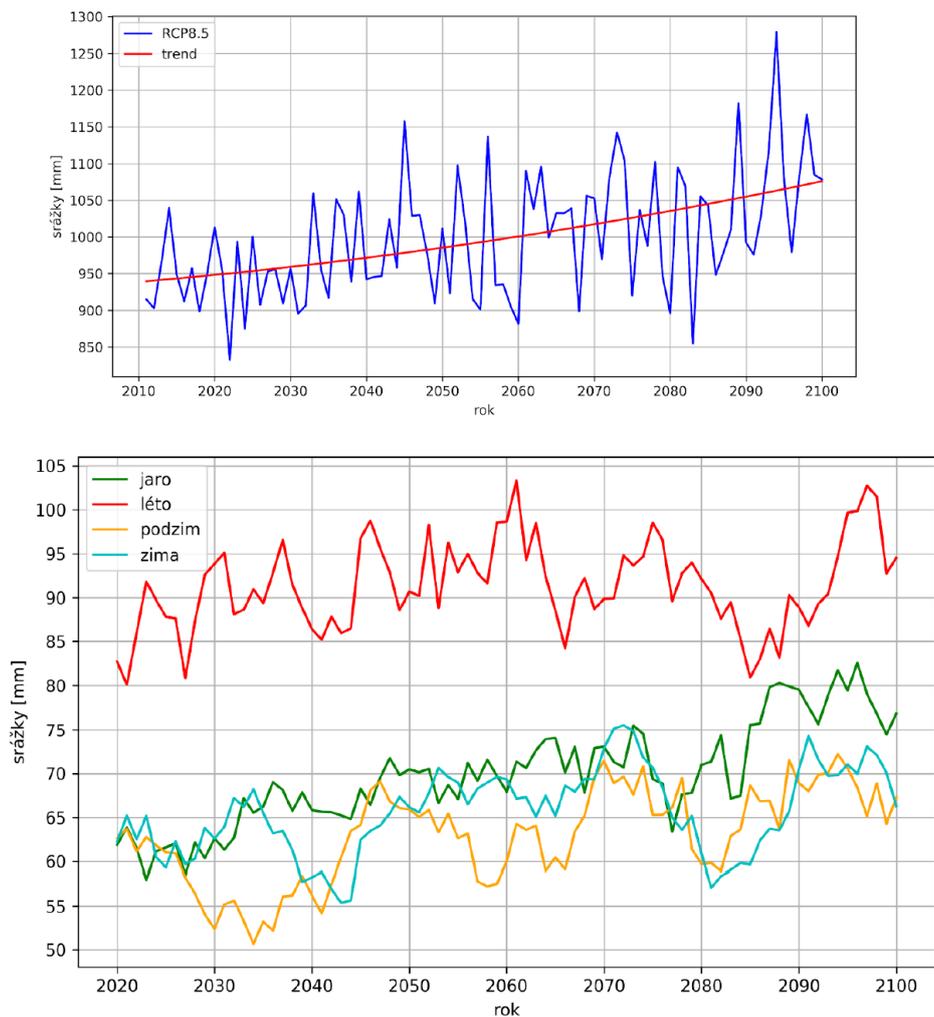
Obr. 3: Modelované roční a sezónní rozložení teplot v letech 2011-2100 v Karviné. Zdroj: ASITIS, dle EURO-CORDEX



Obr. 4: Počet tropických dnů v letech 2011-2100 v Karviné. Zdroj: ASITIS, dle EURO-CORDEX

2.1.2 Srážky

Celkové množství ročních srážek v Karviné se nebude výrazně měnit, případně může docházet k mírnému nárůstu. Změní se ale rozložení srážek v roce, více bude pršet na jaře, na podzim a v zimě. V létě naopak srážek ubude, **prodlouží se dlouhá období bez jakéhokoliv deště a postupně se bude (po dekádách) zvyšovat rozkolísanost srážek**. Může tak docházet až k vysychání některých vodních toků. **Častěji se pak dostaví extrémně vysoké srážky (20-50 mm za den) způsobující přívalové povodně.**



Obr. 5: Modelované roční úhrny srážek a sezónní rozložení srážek (5letý průměr) v letech 2011-2100 pro Karvinou. Zdroj: ASITIS dle EURO-CORDEX

2.1.3 Vítr

Vědecké modely vývoje změn v rychlosti větru nejsou v současné době natolik průkazné, aby se z nich dalo přesněji usuzovat, k jak velké změně bude docházet. Přesto panuje shoda, že bude docházet k častějším extrémním povětrnostním jevům (bouřky, vichřice, orkány, tornáda). Pravděpodobně také bude docházet ke snížení rychlosti větru a častějšímu bezvětří během léta.

Očekávané změny v Moravskoslezském kraji do roku 2100

- Postupný nárůst průměrné roční teploty o cca 2,5 °C do roku 2100 oproti současnosti
- Postupný výraznější nárůst jarních, a především letních teplot (až o 3,7 °C)
- Výrazně zvyšující se počet letních a tropických dní a nocí, vyšší četnost a délka vln veder
- Výrazně se snižující počet mrazových a ledových dní
- Relativně stabilní výše ročních srážkových úhrnů
- Postupný pokles srážek v letním období až o 30-40 % v některých měsících
- Výrazněji zvyšující se množství srážek na jaře (cca 30-40 %) a na podzim (cca 20-30 %)
- Prodlužování období sucha a jeho intenzity zejména v letním období
- Předpoklad mírně narůstajícího počtu dnů s vyššími (přivalovými) srážkami
- Snížení průtoků ve vodních tocích v letním období z důvodu nízkých srážek
- Častější výskyt povodní velkého rozsahu
- Četnější výskyt extrémních meteorologických jevů (bouře, větrné smrště, ledovky, kroupy ...)
- Vyšší riziko požárů v krajině (např. lesních porostů) z důvodu sucha a vysokých teplot

Zdroj: Adaptační strategie MSK

2.2 Hlavní hrozby

Výše popsané změny v teplotách, srážkách a rychlosti větru povedou v Karviné k zvýšenému riziku výskytu specifických hrozeb. Pravděpodobnost je vyhodnocena na škále 1 (nejnižší pravděpodobnost) - 5 (nejvyšší pravděpodobnost) a dopady na škále 1 (nejmenší dopady) – 5 (největší dopady).

Hrozba	Popis	Early warning mechanisms	Opatření v případě výskytu	Pravděpodobnost výskytu	Velikost dopadů
Přivalové (přivalové) povodně	Voda tekoucí mimo koryta v případě velmi intenzivních srážek.	Meteorologická varování o možném výskytu přivalových srážek s intenzitou nad 30 až 50 mm. Výskyt několika bouřek současně. Umístění srážkoměrů a hladinoměrů.	Sledování předpokládaného rozsahu, informování a asistence občanům, organizace odklízecích prací, evakuace osob.	5	3
Povodně	Tekoucí či stojatá voda, která vystoupila z koryt vodních toků či hrází nádrží.	Meteorologická varování, Předpovědní povodňová služba ČHMÚ, Povodí Moravy, European Flood Awareness System (EFAS). Pozorování vodních stavů v hlášeném profilu, průtoková měření.	Specificky definuje Povodňový plán.	4	4
Dlouhodobé sucho	Stav vážného nedostatku vody pro obyvatelstvo, rostliny a živočichy či vodní toky.	Dlouhodobá předpověď, portál Intersucho, portál stavsucha.cz, stav trvalých travních porostů, výška hadiny toků, výška podzemní vody.	Omezování spotřeby vody, nouzové zásobování.	5	4
Extrémně silný vítr	Vítr o rychlosti nad 60 km/h	Předpověď počasí, výstrahy ČHMÚ	Zajištění nebezpečných předmětů, informování obyvatelstva	3	3
Ledové jevy a změny ve výskytu sněhu	Výskyt ledovky, náledí, námraz či holomrazu. Výskyt sněhu v místech a obdobích, kde není běžný. Nedostatek	Předpověď počasí, výstrahy ČHMÚ	Ledovka – posypy ploch, holomraz – ochrana vegetace, dlouhodobé mrazy – ochrana ohrožené infrastruktury (zásobování vodou, teplem, energiemi). Zajištění odklizení sněhu z veřejného prostranství, asistence s odklizením sněhu ze střech, ochrana před padajícím sněhem ze střech, příprava na možné rychlé tání.	2	2

	sněhu v místech a obdobích, kde je běžný.				
Vlny horka	Alespoň tři dny po sobě, kdy teplota vystoupí nad 30 °C.	Předpověď počasí, výstrahy ČHMÚ	Podpora sociálním službám a ohroženým skupinám. Podpora zdravotní služby. Informování občanů o vhodném chování.	5	4
Degradace půd a svahové nestability	Snižování obsahu organických částí v půdě, vodní a větrná eroze, sesuvy půdy, laviny.	Půdní rozpory, sledování eroze, protierozní kalkulačka	Změna hospodaření, protierozní opatření v krajině (protierozní příkopy, přejezdné průlehy, zatravněné údolnice, protierozní hrázky, ochranné nádrže, větrolamy)	3	3
Lesní požáry	Nežádoucí rozsáhlé šíření ohně v lesích.	Výstrahy ČHMÚ, HSZ, stav sucha v lesích (intersucho), European Forest Fire Information System (EFFIS), FIRE WATCH	Koordinace jednotek IZS, evakuace osob	2	2
Nežádoucí změny biotopů a nepůvodní druhy	Změny ve složení druhů, snižování druhové pestrosti a stability ekosystémů, ohrožení ekosystémových služeb.	Terénní průzkum, sledování šíření organismů v okolních katastrech, republikové mapování výskytu a míry rozšíření	Nahrazení nepůvodních společenstev s nepůvodním druhem původními, zamezení šíření nepůvodních druhů, stanovení nového managementu území	4	3
Nové nemoci a škůdci	Hromadné nákazy lidí, zvířat či rostlin novými druhy nemocí a nepůvodními škůdci.	Výskyt nebezpečného onemocnění v katastru nebo v okolí, meteorologické podmínky pro šíření nákazy	Lékařská a veterinární vyšetření a ochranné očkování, vymezení ohniska nákazy a ochranných pásem, porážky zvířat, zákaz přemísťování, prodeje a plemenitby zvířat. Zákaz, omezení, nebo stanovení zvláštních podmínek pro pěstování, sklizeň, úpravu, uvádění do oběhu rostlin a rostlinných produktů, stanovení zvláštních podmínek používání pozemků, provozů nebo zařízení, přemísťování rostlin, produktů, zeminy, statkových hnojiv, kompostů a živočichů, kteří mohou být nositeli choroby, jednorázová asanace pozemků, provozních prostorů a strojů, povinné ošetření rostlin.	3	2

Na základě posouzení pravděpodobnosti výskytu rizika a jeho potenciálních dopadů na společnost, ekonomiku a přírodu jsme pro adaptační strategii vybrali následující tři hlavní hrozby pro území města Karviná. Riziko povodní není v tomto výčtu zahrnuto, jelikož je již zpracováno a řízeno Povodňovým plánem města.

2.2.1 Vlny horka

Stoupající teploty a počty tropických dní se nejvíce projeví v centrálních a průmyslových oblastech města. Jedná se zejména o části zasažené problémem tzv. městského tepelného ostrova a místa s nedostatkem zeleně. Přehřívání bude mít dopady na lidské zdraví (zvýšený výskyt srdečních a dýchacích obtíží), tepelný komfort v budovách, MHD a na ulicích, podpoří usychání vegetace, sníží trvanlivost potravin nebo zvýší pravděpodobnost narušení silniční i kolejové dopravy.

2.2.2 Sucho

Zvýšení teploty povede k vyššímu odpařování vody z půdy i vegetace. A jelikož deště v létě ubyde a zvýší se počet dní bez srážek, bude voda chybět rostlinám, zemědělským plodinám, vodním plochám, průmyslu či studnám. Nejhůře přitom budou zasažené oblasti, kde je významná část půdy zastavěná nepropustnými povrchy (asfalt, beton), kde nemá dešťová voda možnost se vsáknout.

2.2.3 Přivalové povodně

Častější výskyt extrémního množství srážek povede v Karviné k vyššímu výskytu tzv. přivalových povodní. Jedná se o situaci, kdy v krátkém čase spadne na malé území velké množství srážek. V takovém případě není území schopné vodu zadržet a ta ve velkém množství teče místy, kde se normálně vůbec vodní toky ani koryta nevyskytují. V těchto situacích jsou nejvíce ohrožené domy, průmysl a infrastruktura pod strmými svahy.



3. MAPOVÁNÍ A ANALÝZA ZRANITELNOSTI

3.1 Základní pojmy

Základem vymezení zranitelnosti vůči klimatické změně je chápání, jakým způsobem dochází k ohrožení lidského zdraví a infrastruktury v rámci měnícího se klimatu. Pro základní pochopení je třeba chápat dva hlavní pojmy – zranitelnost a odolnost, které jsou více popsány v boxu vlevo.

Zranitelnost (vulnerability) můžeme chápat jako náchylnost k negativním dopadům během nebezpečné události, nebo jako nedostatek schopností na situaci reagovat.

Odolnost (resilience) je naopak schopnost se s nebezpečnou událostí vypořádat nebo se po poškození rychle vrátit do normálu.

Cílem adaptace na změnu klimatu je snižování zranitelnosti jednotlivých městských a přírodních systémů a zvýšení jejich odolnosti vůči očekávaným hrozbám.

V současné době neexistuje jednotný přístup, který by stanovoval metodiku výpočtu zranitelnosti. I na základě doporučení Mezivládního panelu pro změnu klimatu (IPCC), dochází v poslední době

k rychlému rozvoji různých metodik a jejich vzájemnému posuzování. Konkrétní metodika je popsána v kapitole Metodika.

Mapování zranitelnosti je pro města důležitým nástrojem, který umožňuje jednoduchou vizuální prezentaci složitějšího problému adaptace na změnu klimatu. Umožňuje určit prioritní území k adaptaci a slouží jako podklad pro návrh opatření.

V rámci problematiky zranitelnosti využíváme standardizovaný přístup dělící problematiku do tří základních dimenzí – expozice, citlivost a adaptační kapacita. Tento přístup se využívá i v rámci ČR a doporučují jej i Akademie věd (ústav CzechGlobe) nebo Mezivládní panel pro změnu klimatu. Výsledná zranitelnost se počítá jako:

zranitelnost = expozice + citlivost – adaptační kapacita

Významná změna expozice vyžaduje zpravidla změnu fyzického prostoru města. Toho je možné docílit s pomocí územního plánování, regulačních plánů, popř. úpravy stavebních předpisů. Ke změně ale bude docházet jen velmi pomalu v průběhu let a desetiletí.

Opatření k přizpůsobení se změně klimatu se proto obvykle více zaměřují na snížení citlivosti, tj. na přizpůsobení lidí, přírody a infrastruktury změně klimatu prostřednictvím organizačních, strukturálních nebo jiných opatření.

V poslední době se dostává nejvíce do popředí problematika zvyšování adaptační kapacity, zejména prostřednictvím realizace projektů modrozelené infrastruktury. Zvyšování adaptační kapacity je totiž klíčové vzhledem k předpokládanému nárůstu expozice (změnou klimatu) i citlivosti (stárnutí populace).

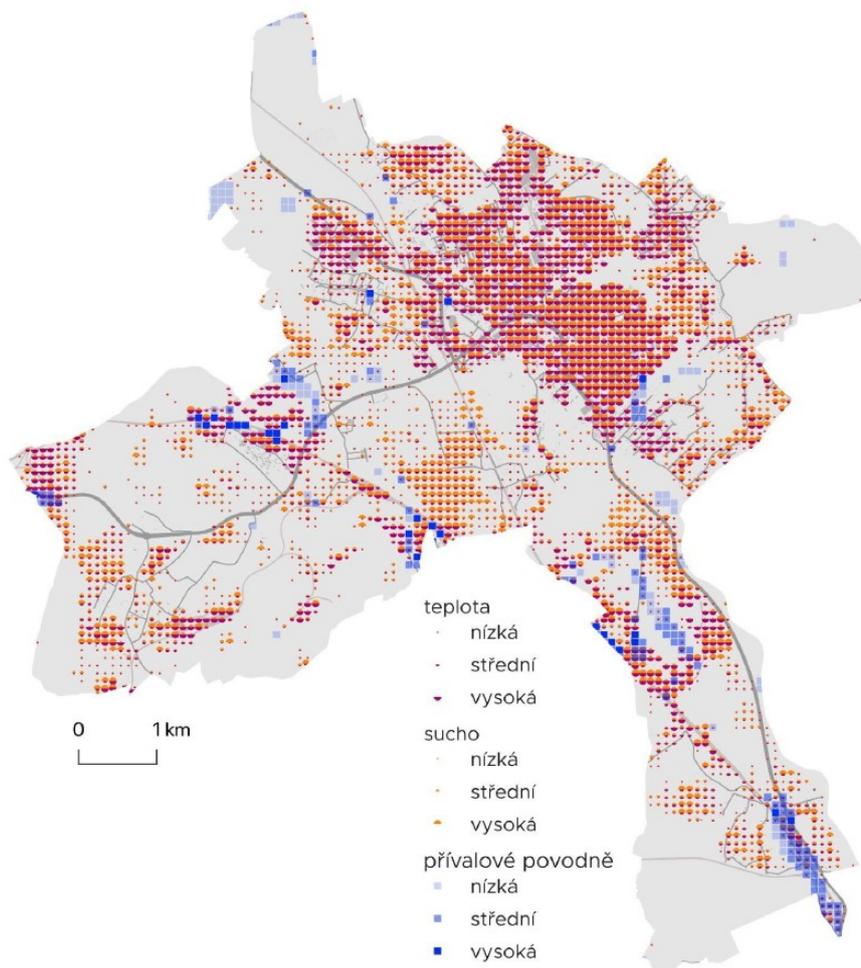
Expozice vyjadřuje, do jaké míry se lidé, příroda nebo materiální statky nachází v místech ohrožených klimatickými změnami a jejich důsledky. Např. místa, která se přehřívají, kde hrozí přívalové povodně nebo kde usychá zeleň.

Citlivost je míra, do které lidé, příroda nebo materiální statky reagují na klimatické změny a jejich účinky. Jedná se tedy primárně o rozmístění skupin obyvatel, na které má změna klimatu nejhorší dopad a rozmístění majetku ve městě.

Adaptační kapacita popisuje schopnost zvládnout negativní dopady klimatických změn. Jedná se tedy např. o schopnost území ochlazovat se nebo vsakovat vodu.

3.2 Zranitelnost města Karviná

Tato část obsahuje nejdůležitější výsledky mapování zranitelnosti. Podrobnější informace a detailnější analýzy jsou součástí kapitoly Podrobná analýza zranitelnosti.



Obr. 6: Celková zranitelnost území města Karviná, zdroj: ASITIS, 2021

Výsledná mapa ukazuje **nejohroženější místa v Karvině** pro jednotlivé hrozby (vlny veder, sucho, přívalové povodně) po zohlednění jejich expozice, citlivosti a adaptační kapacity. Mapa vychází z aktuálního stavu pro rok 2020. Předpokládáme, že místa již dnes ohrožená budou do budoucna pod ještě větším tlakem. Adaptační opatření je proto z hlediska efektivity vhodné realizovat právě zde.

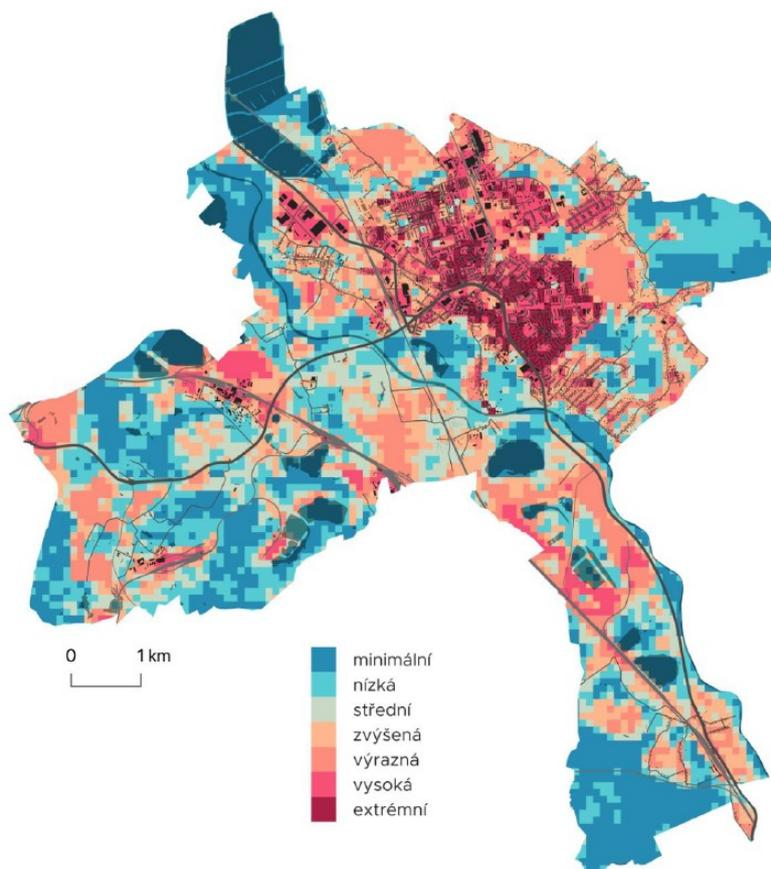
Jako **nejrizikovější** vychází z analýzy centrum města s hustou zástavbou a oblasti severně a východně od něj. Vysoká koncentrace obyvatel i ohrožených skupin se kombinuje s vysokou teplotou při vlnách horka, vysokým podílem zastavěných ploch (bez vsakování vody) a nižším podílem zeleně.

Rodinné domy západně od centra, podobně jako jižní část Lázní Darkov, jsou naopak díky struktuře města a dostatku zeleně odolné vůči suchu i vysoké teplotě.

Sucho postihuje zejména velká, nefragmentovaná pole, která jsou v posklizňovém čase ohrožená erozí, vysušováním a přehříváním. Podobně ohrožený je pak i areál golfového hřiště.

Specifikem hornické krajiny Karvinska jsou **haldy, odkaliště po těžbě a areály dolů,** které jsou vystavené vysokému riziku přehřívání. Navzdory nízkému výskytu ohrožených skupin obyvatel patří Důlní závod 1 ČSA, Teplárna Karviná, Důlní závod 1 Darkov a odkaliště východně od Důlního závodu 2 – sever k vysoce zranitelným oblastem.

3.2.1 Zranitelnost vůči vlnám horka



Obr. 7: Zranitelnost vůči vlnám horka. Zdroj: ASITIS, 2021

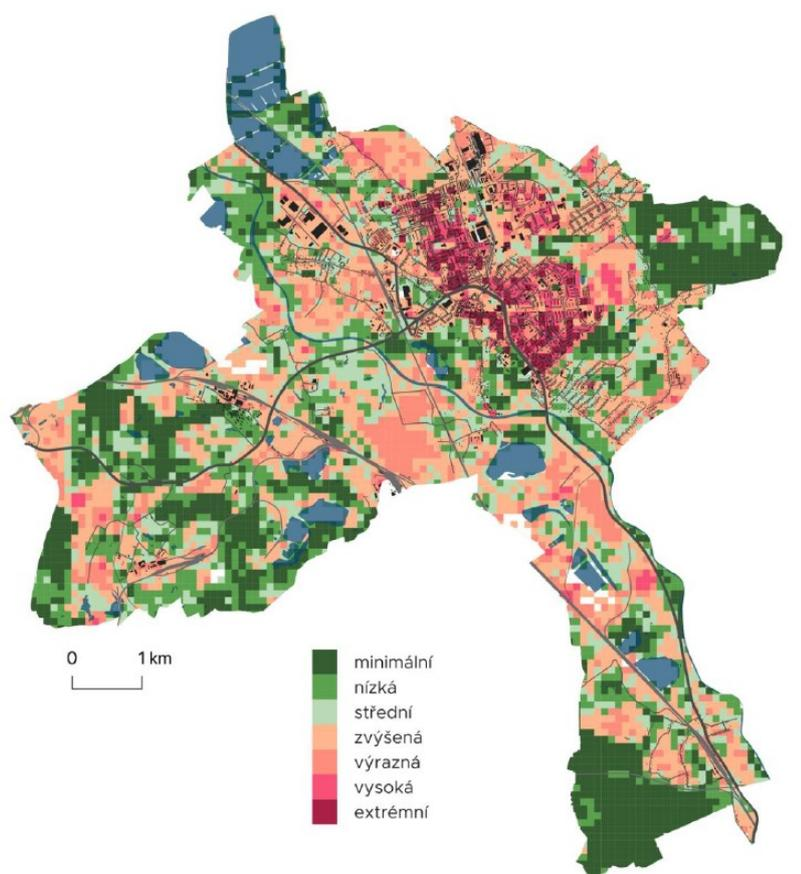
Zranitelnost vůči vlnám horka ukazuje na oblasti, kde je nutné situaci prioritně řešit. Vychází z kombinace míst, která se přehřívají, a míst, kde se vyskytují ohrožené skupiny obyvatel (0-14 let a 65 a více let). Výskyt zeleně a vody naopak celkovou zranitelnost snižuje.

Nejvíce zranitelné jsou zastavěné oblasti centra města a obytné oblasti na severu a východě města, včetně zástavby rodinných domů v části Mizerov. Na tyto oblasti navazují průmyslové areály, průmyslový park na severozápadě a ArcelorMittal Tubular Products Karviná a.s. na severu.

Výrazně se přehřívají i důlní objekty a areály, kde ale nebydlí žádní obyvatelé. Velký potenciál proto představují oblasti s utlumenou těžbou, kde v některých případech vznikají rekultivací vodní plochy a stabilní zeleň, které vytvářejí vhodnou adaptační protiváhu.

Proměnlivý je dopad zemědělských ploch, které během jara a brzkého léta díky vitálnímu růstu plodin podporují odolnost, ale po sklizni vytvářejí pro okolí velmi nepříznivé podmínky.

3.2.2 Zranitelnost vůči suchu

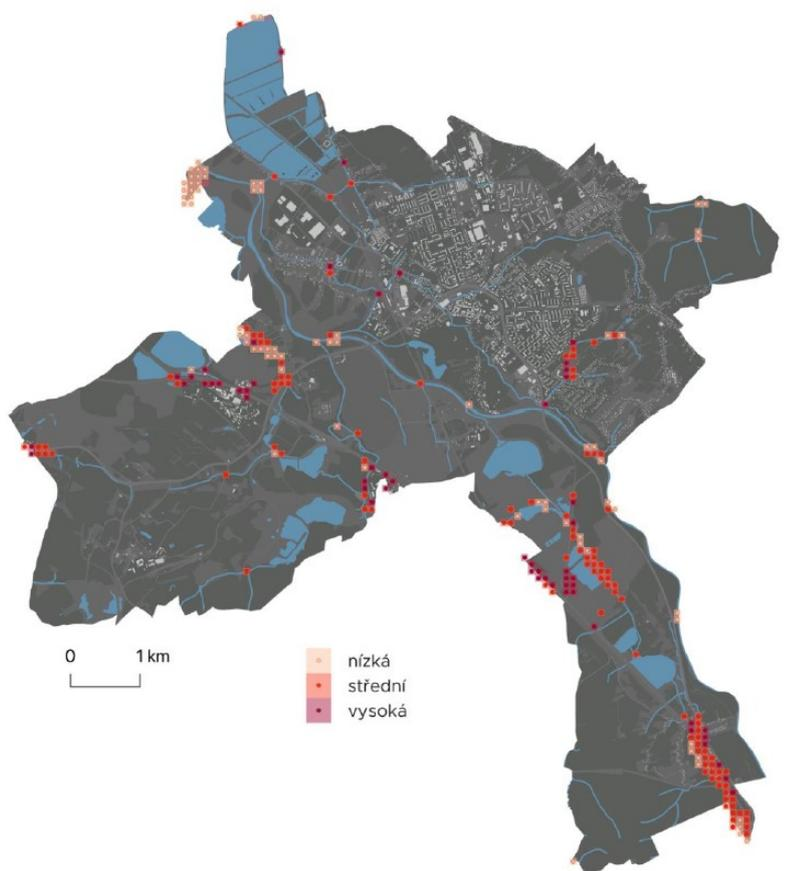


Obr. 8: Zranitelnost vůči suchu. Zdroj: ASITIS, 2021

Zranitelnost území vůči suchu vychází zejména z odolnosti zeleně vůči vysychání a přítomnosti nepevných povrchů (zasakovacích ploch). Jako nejohroženější z hlediska sucha proto vychází zastavěná část centra města, kde je dostupnost vsakovacích ploch snížena vysokým množstvím betonových a asfaltových povrchů.

V rámci města se pak mimo historické části města jako nejvíce citlivá jeví **sídlíště Ráj a velké části Nového Města**, severovýchodně od centra města. Zranitelné jsou také jihovýchodní část golfového resortu Lipiny a rozlehlé zemědělsky využívané území na severovýchodě Nového Města a na východě Mizerova. Naopak nejméně ohrožená jsou zalesněná území na východě (Černý les), jihu (Loucký les) a v západní části území.

3.2.3 Zranitelnost vůči přívalovým povodním



Obr. 9: Zranitelnost vůči přívalovým povodním. Zdroj: ASITIS, 2021

Na výslednou míru zranitelnosti mají vliv zejména sklon terénu a místa, kde se voda přirozeně stéká z více směrů. Rizikovitost území dále stoupá s vyšší koncentrací majetku a lidí, zejména pak zranitelných skupin obyvatel. Stabilita vegetace a přítomnost vodních ploch naopak zranitelnost snižuje.

Nejzranitelnějším územím je lokalita Louky nad Olší podél ulice Ke statku, kde je potenciálně ohroženo kromě silnice i několik domů, případně také přilehlá železnice. Dalším takovým místem je lokalita Bažantnice v místní části Ráj, kde je ohrožena zahrádkářská kolonie podél silnice. V případě zablokování průtočnosti zatrubnění Rájeckého potoka u lesoparku Bažantnice bude ohrožený i přilehlý

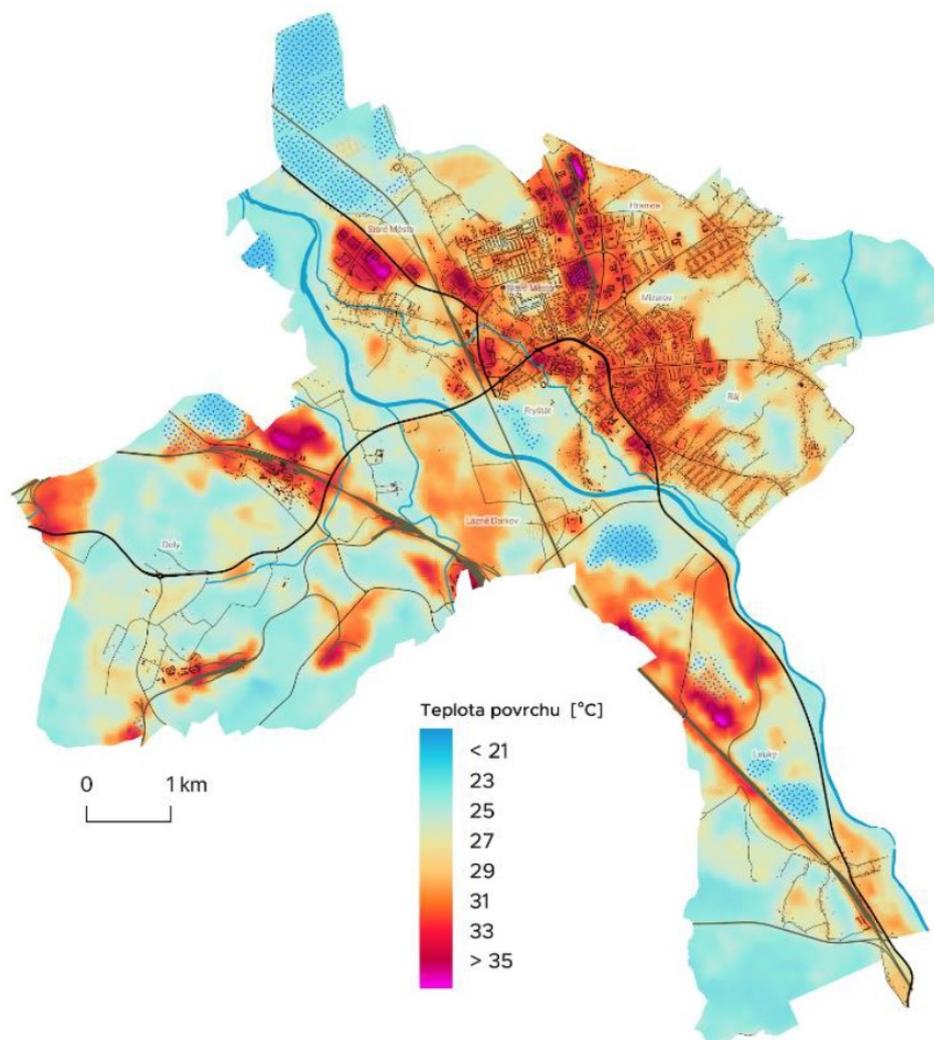
sportovní areál a rodinné domy podél ulice Kubiszova. Problematický je také potok protékající lesoparkem Dubina, který je u kruhového objezdu u Kauflandu (ul. Žižkova a tř. Těřeškovové) zatrubněn a v tomto místě dochází často k ucpání zatrubnění a k zatopení části kruhového objezdu a ohrožení domu č. 1892.

Z analýzy vychází jako riziková místa i okolí dolů, tuto informaci je ale třeba vzhledem ke specifickým pohornické krajiny brát s rezervou.

3.3 Podrobná analýza zranitelnosti

3.3.1 Expozice

3.3.1.1 Přehřívání území



Obr. 10: Místa ohrožená přehříváním. Zdroj: ASITIS na základě družicových dat Landsat 8 z let 2015-2020

V Karviné se nejvíce přehřívá následující území:

- Průmyslový park Karviná (Nové Město, areál mezi ulicemi Vrchlického a Rudé armády) - dvě hlavní a největší (skladové) haly uprostřed areálu

- ArcelorMittal Tubular Products Karviná, a.s. (Hranice) - průmyslové haly na západní straně areálu
- Průmyslová zóna Nové Pole (Staré Město) - zejména průmyslová hala a parkoviště Stow Karviná, s.r.o.
- Kaliště těžebního areálu - Důlního závodu 2 (samotný důl není na katastrálním území Karviné, ale kaliště ano - ukládá se zde uhelný kal, který je vedlejší produkt při těžbě)
- Kaliště severovýchodně od těžebního areálu – Důl ČSA

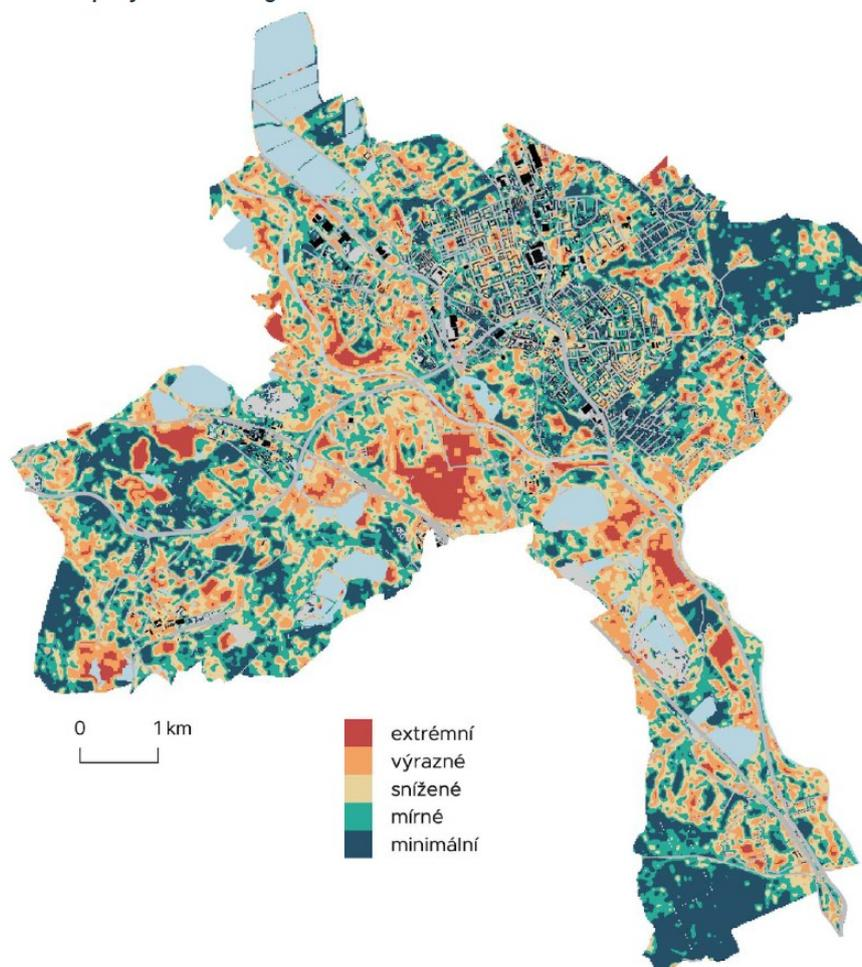
Z hlediska přehřívání jsou nejohroženější městské části Nové Město, Mizerov a Hranice. V rámci obydleného území se výrazně zahřívá sídliště v městské části Mizerov a Ráj. Své okolí také výrazně otepluje hala městského stadionu a obchodní galerie Korso Karviná, hala obchodního domu Tesco a areál ČSAD Karviná, a.s. a Technických služeb Karviná, a.s.

Nejchladnějšími částmi území jsou rybníky na severu města a bývalá důlní kaliště - např. Karvinské moře, jezero u areálu Důl ČSA. Dále pak Černý les (východně) a lesní plochy v okolí dolů Darkov a Barbora.

Při porovnání průměrných a nejteplejších dnů, lze vidět, kde dochází ke kolísání teploty v průběhu léta.

- Pole - v období před sklizní pole své okolí významně ochlazují. Po sklizni naopak dochází k přehřívání holé půdy.
- Kaliště – v období, kdy se v kalištích nachází více vody (zejména začátek léta) je povrchová teplota nižší, v průběhu léta dochází k výraznějšímu vysychání, kdy zůstává pouze černá hmota, jejíž teplota povrchu se ještě zvyšuje
- Lipiny Golf Resort – při vlnách horka dochází k vysychání trávy a významnému zvýšení teploty

3.3.1.2 Dopady sucha na vegetaci

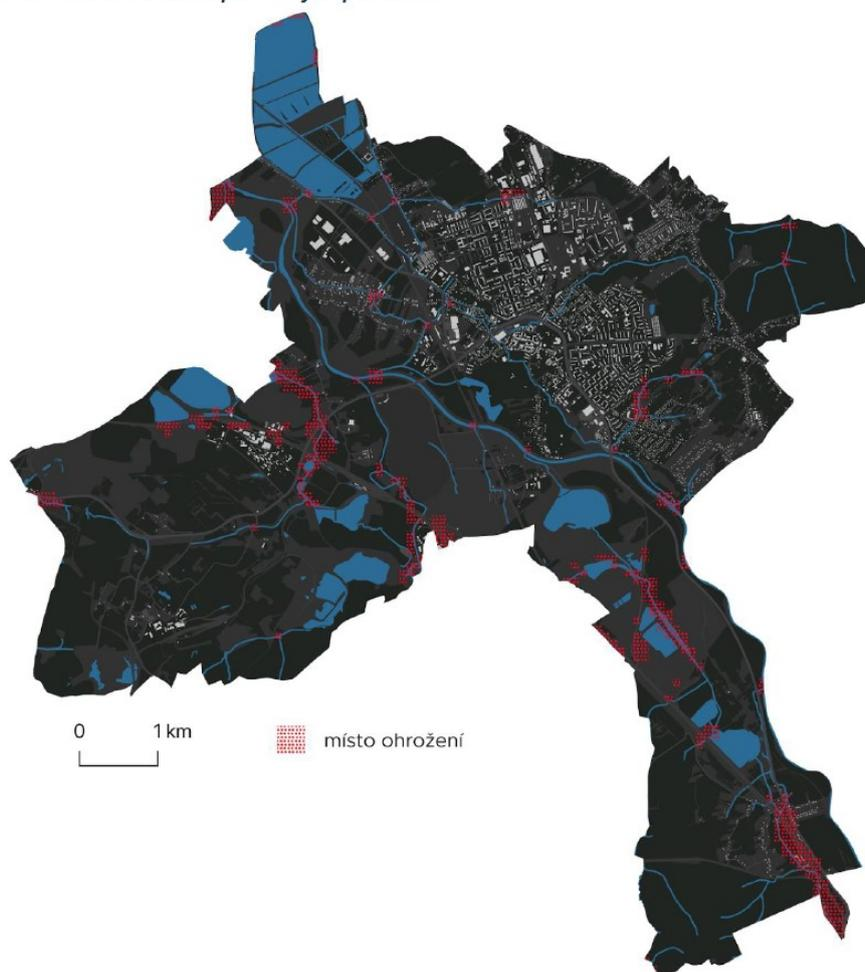


Obr. 11: Místa ohrožená suchem. Zdroj: ASITIS na základě družicových dat Sentinel 1 a Sentinel 2 z let 2017-2020

Mapa výše zobrazuje relativní ohrožení zeleně suchem. Nejstabilnější zeleň s vysokou odolností vůči suchu se nachází zejména v Černém a Louckém lese a v lesních porostech na území místní části Doly. K místům nejnáchylnějším na vysychání v Karviné patří zejména:

- sad v jihovýchodní části Starého Města
- travnatá plocha v blízkosti ZŠ Cihelní
- travnatá plocha obklopená ulicí Makarenkova, v blízkosti Ubytovacího střediska Předvoj
- zeleň po obou stranách ulice Rudé armády v blízkosti Střední odborné školy ochrany osob a majetku s.r.o.
- zeleň na jihovýchod od golfového hřiště Lipiny

3.3.1.3 Místa ohrožená přívalovými povodněmi



Obr. 12: Místa ohrožená přívalovými povodněmi. Zdroj: ASITIS, 2021

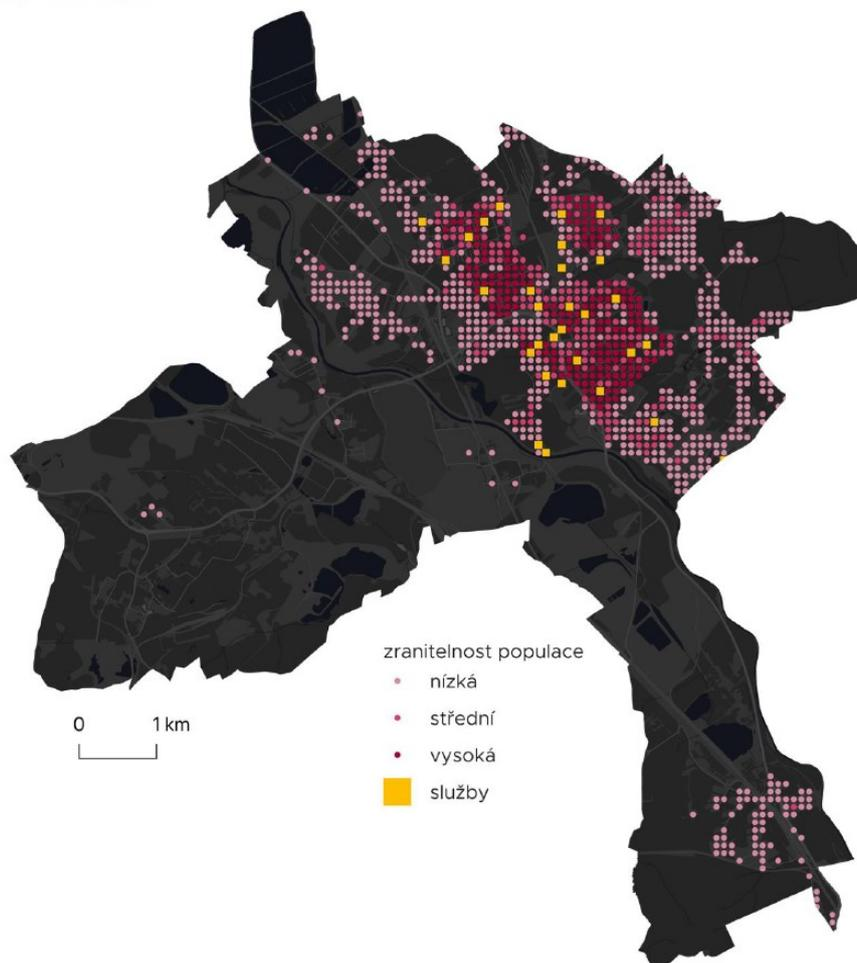
Na základě analýzy terénu, sítě vodních toků a krajinného pokryvu jsme identifikovali oblasti, které mohou být postiženy přívalovou povodní.

- V údolí Loucké Mlýnky jsou ohrožené budovy v blízkosti Archeoparku a Lesů ČR (č. p. 378), popř. železnice.
- Lokalita pod rybníkem na jižním cípu čtvrti Ráj je ohrožena přívalovou povodní ze severovýchodu (zejména č. p. 65, 66). Podél celé Rajecké ulice se navíc nachází nestabilní svah náchylný k sesuvům.
- V Bažantnici jsou ze severovýchodu ohrožené zahrádkářské chaty (zejména ev. 91, 92, 76 a 77).
- Níže po proudu před sportovním areálem Městského stadionu Karviná je potok sveden do kanalizačního systému. V případě přívalové povodně a eroze velkého množství materiálu může dojít k ucpaní, což představuje potenciální ohrožení zaplavení sportovních hřišť a budov kolem

Městského stadionu Karviná. Jiné úzké koryto svádí vodu od tenisového kurtu Na Parcelách (od východu) k Městskému stadionu. Kvůli přilehlým trvale zamokřeným plochám může představovat riziko pro domy a zahrádkářské stavby podél něj. Pod Městským stadionem je potok opět vyveden na povrch a podél ulice Kubiszova by tak mohl způsobit škody zejména nízko položenému domu s č. p. 20.

- V Novém Městě jsou mírně ohrožené nízko položené budovy podél ulice Zahradní v okolí č. p. 624.
- Ve Starém Městě v okolí mostu ulice Požárnické přes potok Mlýnka v Karviné jsou mírně ohrožené. Na zastávce Staré Město – konečná v Olšínách pak hrozí vysoké riziko pro budovy podél velmi mělkého koryta Olšínského náhonu.
- V lokalitě halda hrozí zaplavení silnice a přilehlých těžebních objektů podél železnice (jižně od haldy) v městské části Doly. V případě nevhodného managementu rybníkové soustavy na Karvinském potoku může dojít k ohrožení objektu Za Pilou 1150.
- Z dalších ohrožených míst můžeme vyjmenovat budovy a parkoviště Golf Resortu Lipiny nebo kostel sv. Barbory. Budovy a parkoviště podél Stonávky jsou ohrožené zejména v bezprostřední blízkosti mostu přes Stonávku z důvodu omezených odtokových poměrů. Zaplavení hrozí i v okolí křižovatky Stonavské a Ostravské.

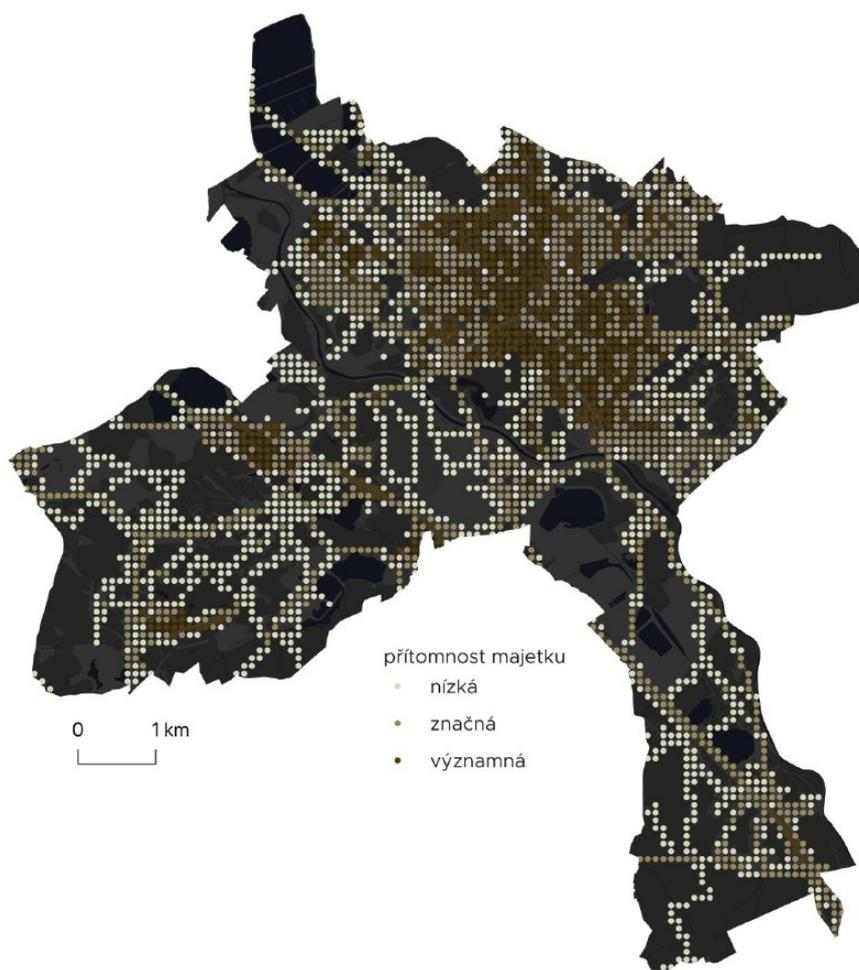
3.3.2 Citlivost



Obr. 13: Rozmístění zranitelné populace v Karviné. Zdroj: ASITIS, 2021

Výše uvedená mapa je výsledkem analýzy rozmístění osob, zvláště zranitelných skupin, ve městě. Ukazuje, ve kterých místech je třeba věnovat zvýšenou pozornost dopadům vln veder, jelikož v těchto místech a jejich okolí se pravidelně pohybuje největší množství ohrožených osob. Proto jsou do analýzy zahrnuty také nemocnice, školy a domovy pro seniory, které jsou zobrazeny pod souhrnným označením služby. Nejdůležitější jsou v tomto ohledu centrum města a sídliště.

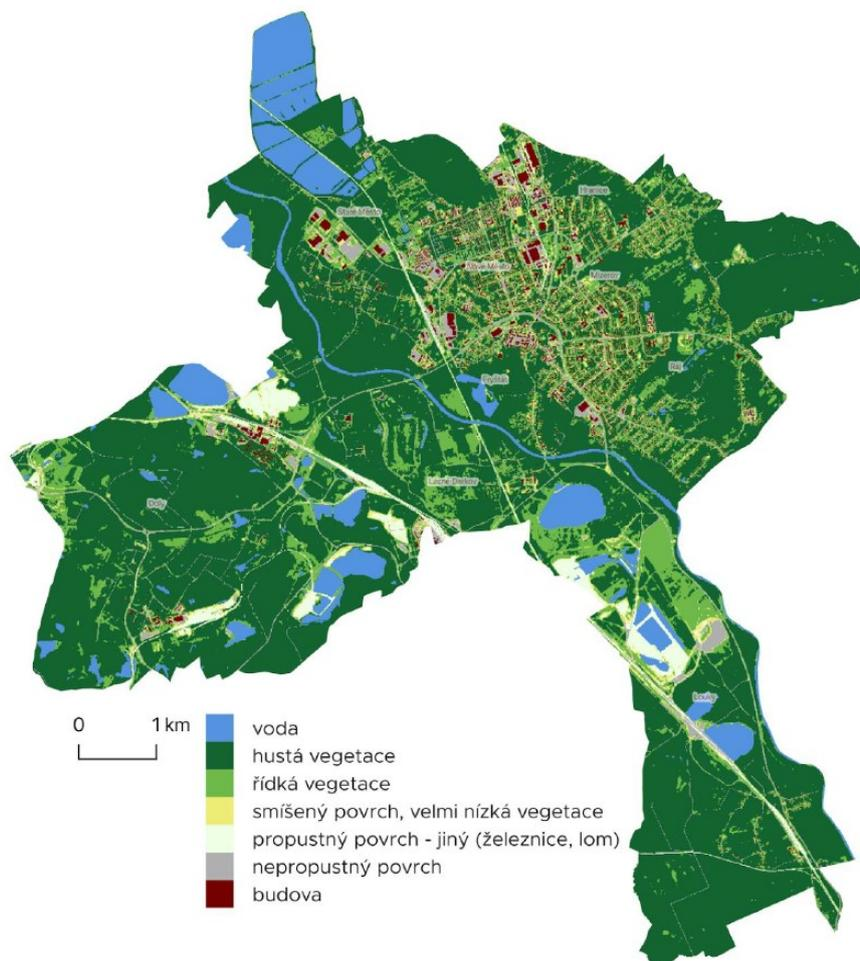
Suchem je ohrožené celé území města, a proto nebyla zvolena žádná doplňující informace pro stanovení citlivosti.



Obr. 14: Rozmístění ohroženého majetku a infrastruktury v Karviné. Zdroj: ASITIS, 2021.

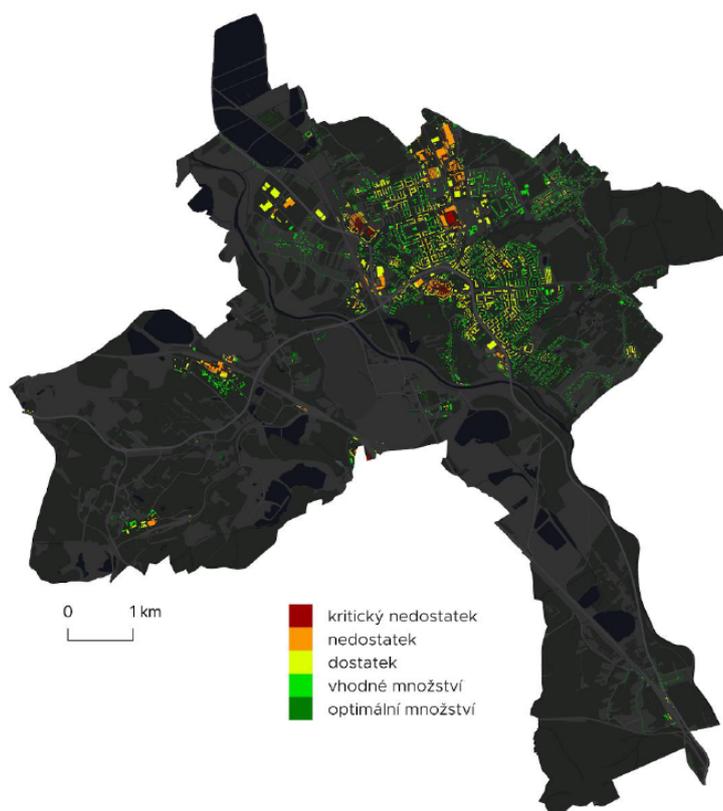
Pro stanovení citlivosti vůči přivalovým povodním jsme využili analýzu rozmístění městské infrastruktury – konkrétně budov, železnice, silnic a parkovišť. Nejvyšší koncentrace ohroženého majetku je opět v centru města, zároveň se však ukazuje důležitá i silniční a železniční síť.

3.3.3 Adaptační kapacita



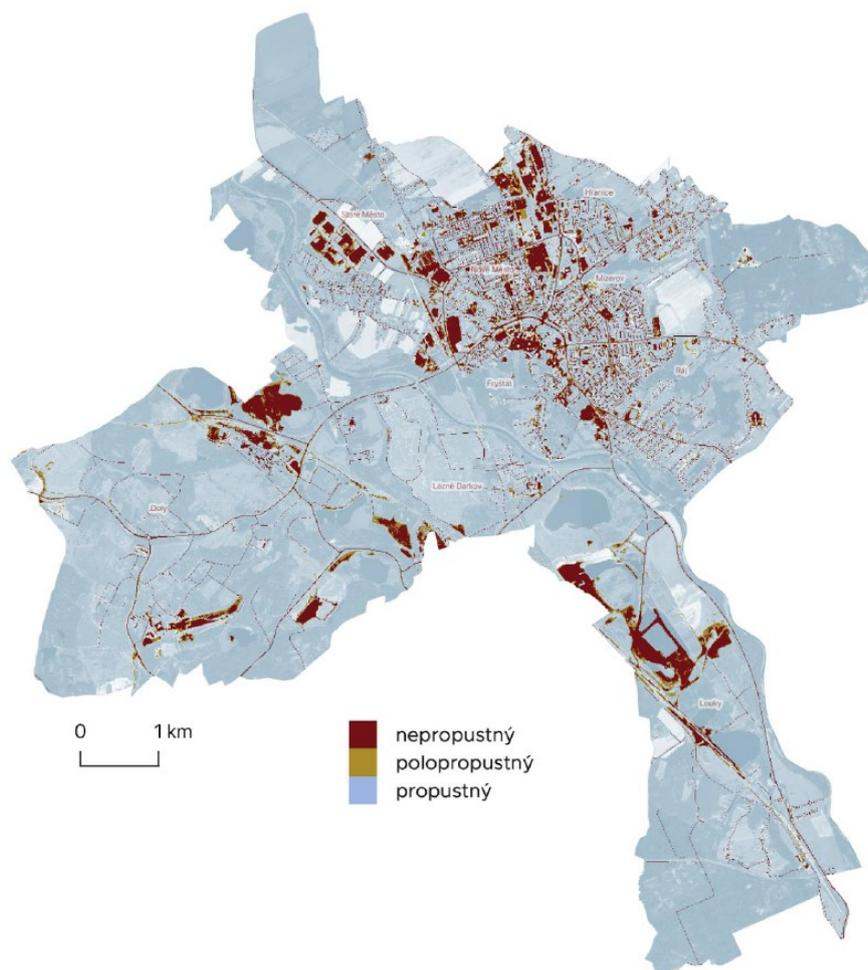
Obr. 15: Aktuální analýza povrchů v roce 2020. Zdroj ASITIS na základě dat Sentinel 2, OpenStreetMaps a Urban Atlas

Přiřazení povrchů do tříd se během roku mění v závislosti na stavu vegetace a zemědělských zásazích. Klasifikace povrchů na obr. 15 odpovídá vrcholu vegetačního období. Z celkové rozlohy katastrálního území Karviné zabírá nejvíce plochy hustá vegetace (66 %) a řídká vegetace (14 %), což je způsobeno tím, že značná část území leží mimo zastavěnou plochu a je tvořena převážně lesní krajinou nebo loukami, součástí jsou také polní plochy zejména ve vrcholu vegetační sezóny. Vodní plochy tvoří také významnou část katastrálního území - zhruba 8 %, ostatní propustný povrch je tvořen např. železnicemi nebo lomy (1 %). Zastavěné území je tvořeno převážně nepropustným povrchem (necelých 6 % území města) a budovami (zhruba 3 % území města), smíšený povrch a velmi nízká vegetace tvoří zhruba 2 % území.



Obr. 16: Analýza množství vegetace v blízkosti budov, Zdroj: ASITIS na základě družicových dat Sentinel 2 z roku 2020

Kritický nedostatek a výrazný nedostatek zeleně mají budovy v okolí náměstí v historickém centru Karviné, v průmyslovém parku Karviná (Nové Město); průmyslové haly ArcelorMittal (na severu k.ú. Hranice mezi ulicemi Rudé Armády a Sportovní) a budovy v okolí areálu technických služeb a přilehlých garáží spolu s budovami ČSAD na Bohumínské (Nové Město). Nedostatek zeleně je také v okolí budov vlakového a autobusového nádraží, na sídlištích v městské části Ráj, Mizerov a Nové Město je situace o něco lepší, žádná z budov v zastavěném území ale nedosahuje optimálního množství zeleně. Toho dosahují jen rodinné domy městských částech Ráj, Mizerov, Hranice, Staré Město, Darkov a Louky.



Obr. 17: Analýza propustných povrchů v roce 2020. Zdroj: ASITIS na základě dat Sentinel 2, OpenStreetMaps a Urban Atlas

Při dělení území podle schopnosti vsakovat vodu je 89 % území tvořeno propustným povrchem a 2 % polopropustným. Zbývajících 9 % území tvoří nepropustné povrchy.



4. DOPADY V JEDNOTLIVÝCH OBLASTECH

V této části analýzy popisujeme očekávané dopady a doporučené aktivity pro jednotlivé hospodářské sektory. Analýza je doplněna o popis současného stavu a aktuálně řešených projektů v této oblasti.

4.1 Lesní hospodářství

Stručný popis současného stavu

- Na území města (6 katastrálních území) tvoří plocha lesa 974 ha, podíl na celkové výměře je 16,9 %
- Větší plochy lesa se nachází v jižní části k.ú. Louky nad Olší, v k.ú. Karviná – Doly a v k.ú. Ráj (Černý les).
- K hodnotným územím patří Lázecká remíza - území evropského významu, fragment původního lužního lesa se zbytky relativně původní květeny (součást územního systému ekologické stability). Rostou zde duby letní (stáří cca 100–130 let), olše a vrby, které doplňuje rozvinuté keřové patro. Místy se tvoří stabilní tůňky, které jsou porostlé převážně porostem chráněného kosatce žlutého.
- Problémem v území je značné množství lesních porostů, které nejsou evidovány jako lesní pozemky podle katastrálního zákona, ani nejsou zařizeny jako les podle lesního zákona přesto, že jsou lesními porosty se stromy a keři lesních dřevin, které v daných podmínkách plní funkce lesa. Největší rozlohy těchto lesních porostů jsou v poddolovaném území v k.ú. Karviná-Doly, Louky nad Olší, kde po zrušení zemědělského hospodaření, demolici staveb nebo po rekultivaci došlo buď ke spontánní lesní sukcesi nebo založení lesních porostů.

Očekávané dopady změny klimatu:

- snížení celkové ekologické stability lesů
- vyšší poškození lesů při víchřicích, suchu, požárech a výskytu škůdců a houbových infekcí
- zhoršení vodní bilance v období sucha a schopnosti zadržovat vodu
- výrazně vyšší riziko vzniku lesních požárů
- vyšší ohrožení poškození loupáním zvěře v období sucha
- nejohroženější jsou smrkové monokultury
- snížení ekonomické výnosnosti lesního hospodaření

Doporučení pro aktivity města Karviná:

- realizace opatření s cílem **optimalizace vodního režimu v lesích**
- **zajištění vhodné skladby dřevin**, snaha o skladbu přirozenou, různověkou a doporučenou
- **omezení výsadby smrkových lesů**
- podpora **mimoprodukčních funkcí lesů**
- zalesňování neobhospodařovaných zemědělských pozemků, zalesňování v rámci rekultivací po těžbě

Plánované projekty na území města:

- dle územního plánu jsou nové plochy lesa navrženy v k.ú. Karviná-Doly

4.2 Zemědělství

Stručný popis současného stavu

- zemědělská půda tvoří necelou čtvrtinu (24,7 %) z celkové rozlohy města Karviná, z toho 59,4 % tvoří orná půda a 14 % trvalé travní porosty.
- významně jsou zastoupeny půdy, které mají nadprůměrnou produkční schopnost
- na území města se nenachází zemědělská půda výrazně ohrožená vodní a větrnou erozí.

Očekávané dopady změny klimatu:

- vyšší výskyt chorob a škůdců rostlin i živočichů doposud typických pro teplejší oblasti
- snížení půdní úrodnosti
- zvýšení rizika eroze půdy
- snížení kvality a dostupnosti vody pro plodiny, zavlažování a napájení
- zhoršení estetické hodnoty krajiny
- zvýšení nejistoty dosažení předpokládané zemědělské produkce
- zvýšení nákladů na jednotku zemědělské produkce
- častější výskyt jarních mrazíků
- prodloužení bezmrazového období o 20 – 30 dnů
- posunutí počátku vegetačního období na začátek března a konce do závěru října

Doporučení pro aktivity města Karviná:

- zajistit protierozní ochranu v zemědělské krajině, především pomocí ochranných zatravnění, protierozních mezí a průlehů, záchytných a svodných příkopů, retenčních nádrží, stabilizací drah soustředěného odtoku, obnovou polních cest s protipovodňovou funkcí a tvorbou větrolamů
- zajistit retenci vody v krajině podporou výstavby retenčních (vsakovacích) nádrží a podporou vsakování vody

Plánované projekty na území města:

Nebyly identifikované žádné projekty.

4.3 Vodní režim v krajině a vodní hospodářství

Stručný popis stavu:

- významné vodní toky Olše a Stonávka
- vysoký podíl vodních ploch (10,7 % z celkové výměry území města) - Karvinské moře, soustava rybníků v k.ú. Staré Město u Karviné, Loucké rybníky, vodní plocha Kozinec, vodní plochy v k.ú. Karviná-Doly
- vodní zdroj povrchové a podzemní vody pro účely zásobování pitnou vodou se na území Karviné nenachází, vodovodní síť je napojena na nadregionální vodárenskou soustavu – Ostravský oblastní vodovod s vodojemy v Doubravě a Horních Bludovicích, do spotřební sítě se voda dostává přes vodojemy Karviná – Podlesí a Ráj.
- dostatečný akumulací prostor ve vodojemech, kvalita a množství dodávané pitné vody jsou velmi dobré
- zdrojem provozní vody pro doly jsou toky Olše a Stonávka, dalším zdrojem povrchové vody je Mlýnka v Karviné, na kterou jsou napojeny Olšinské rybníky, v k. ú. Staré Město u Karviné je pozorovací vrt podzemní vody, vrt má vyhlášeno ochranné pásmo
- záměr na výstavbu a doplnění veřejné kanalizace s cílem zvýšení počtu obyvatel připojených na kanalizaci (k.ú. Louky nad Olší), kapacitní rezerva městské ČOV

- protipovodňové hráze vybudované podél vodního toku Olše
- některé zastavitelné plochy jsou zčásti nebo zcela v záplavovém území, zčásti i v aktivní zóně záplavového území, podmínky jejich využití jsou stanoveny v ÚP
- město má zpracovaný povodňový plán

Očekávané dopady změny klimatu:

- snížení množství podzemních vod a pokles průtoků
- pokles hladiny podzemní vody a snížení vydatnosti vodních zdrojů, ohrožení dodávek pitné vody
- zhoršení jakosti a znečištění vody v období malých průtoků
- eroze půdy v důsledku extrémních srážkových událostí
- nárůst průměrné roční teploty vody a změna skladby společenstev vodních organismů
- narušení funkce vodohospodářské infrastruktury
- střety zájmů mezi odběrateli vody a ochrannou životního prostředí

Doporučení pro aktivity města Karviná:

- zajistit **protipovodňovou a protierozní ochranu v krajině** pomocí přírodě blízkých opatření - podpora revitalizací koryt vodních toků a říčních niv, výstavba retenčních (vsakovacích) nádrží, podpora rozlivů vody v říčních nivách a ve vhodných oblastech bez zástavby, podpora vsakování vody (např. snižováním rozlohy nepropustných povrchů)
- zajistit **protipovodňovou ochranu ve městě**, např. zvýšením kapacity koryt v problémových úsecích formou realizace nových zdí a hrází podél toku
- připravit **opatření v oblasti znečištění vod** především pomocí optimalizace odběru a vypouštění vod z vodních toků, revitalizací vodních systémů s cílem posílit samočistící schopnost vodního toku, snížení rizika eutrofizace zastíněním vodního toku břehovou vegetací s přírodě blízkou skladbou a výstavbou a zefektivnění stávajících ČOV
- posílit kapacity v **zásobování pitnou vodou** a případného nouzového zásobování

Plánované projekty na území města:

Územní plán Karviné (2018): v územním plánu jsou vymezeny plochy a koridory pro zadržení dešťových vod, koridory pro revitalizaci vodních toků a ploch, území nevhodné pro zasakování dešťových vod a území určené k rozlivu.

ÚP navrhuje:

- poldry pro zachycení a zpomalení odtoku dešťových vod v 7 vymezených plochách (k.ú. Karviná-město, Ráj)
- dešťové zdrže pro zachycení a zpomalení odtoku dešťových vod ve 4 vymezených plochách (k.ú. Karviná-město, Ráj)
- revitalizaci vodního toku Mlýnka v Karviné
- revitalizaci vodního toku kanalizační stoka ALFA
- obnovit vodní tok včetně vodních ploch (rybníčků) v části města Ráj
- otevřený příkop v obytné zóně Ráj
- otevřený příkop Ráj - jih
- respektovat plochy veřejné zeleně ostatní navržené pro odvedení a zachycení dešťových vod v údolnicích vodních toků východně od ulice U Farmy, severně od ulice Borovského a západně od ulice Mickiewiczova (část města Ráj), severně od ulice Poutní (část města Mizerov)

V rámci rozvojových ploch je nutné řešit hospodaření s dešťovými vodami (HDV) dle platné legislativy.

4.4 Urbanizovaná krajina

Stručný popis stavu:

Významné plochy zeleně, parky a lesoparky:

- park Boženy Němcové s navazující zelení
- park Bedřicha Smetany
- Lázeňský park s navazující zelení
- park v lázeňském areálu Hranice
- Univerzitní park
- lesopark Dubina s navazující zelení
- lesopark Bažantnice
- plochy parkové zeleně v obytných souborech: Nové Město – 2 parky na příčné kompoziční ose, Hranice – 2 parky v páteřní ose obytného souboru, Mizerov, Ráj

Očekávané dopady změny klimatu:

- negativní dopady zvýšených teplot na lidské zdraví, zejména u ohrožených skupin
- posílení negativních dopadů znečištění ovzduší
- ohrožení majetku a zdraví během přívalových povodní
- ohrožení schopnosti kanalizace odvádět dešťovou vodu
- zvýšení poptávky po chlazení budov, přesun energetické špičky ze zimy do léta
- narušení konstrukcí budov a jejich zkrácení jejich životnosti
- zvýšení nákladů na údržbu městské zeleně
- snížení nákladů na údržbu v zimním období

Doporučení pro aktivity města Karviná:

- zvyšovat plochy k zasakování vody a snižovat rozlohy nepropustných povrchů
- posilovat kapacitu stokového systému pro případy přívalových povodní
- podporovat retenci a využívání srážkové vody
- provádět revitalizace budov
- podporovat realizace zelených střech v ohrožených oblastech města
- rozšiřovat množství městské a uliční zeleně
- rozšiřovat vodní a vegetační plochy s výrazným ochlazujícím efektem
- zakládat luční porosty na vybraných plochách
- omezovat sečení trávy v období sucha
- podporovat osvětu a vzdělávání veřejnosti v oblasti adaptace na změnu klimatu
- realizovat programy na zlepšení kvality ovzduší

Plánované projekty na území města:

- **Zelené sídliště** – záměrem je nechat zpracovat studii možných rozvojových ploch na území města Karviná. Jedná se např. o plochu v centru města Karviná (stávající dopravní hřiště). Cílem je zpracovat studii se zapracováním prvků směřujících k adaptaci na změnu klimatu a s velkým důrazem kladeným na modro-zelenou infrastrukturu – vytvoření zelených a ochlazujících ostrovů, uplatnění inovativních prvků ochlazování území apod.
- **Úprava veřejných prostranství** - záměrem je realizace konkrétních opatření se zaměřením na adaptaci na změnu klimatu, např. realizace drobných opatření ve vnitroblocích na snížení tepelných ostrovů ve městě – pítka, ochlazování prostoru mlžením s vlastním systémem získávání vody – retenční nádrž na dešťovou vodu, stínění, ozelenění stěn apod., dále vhodná výsadba izolační zeleně atd. Tato aktivita konkrétně navazuje na cíle Adaptační strategie MSK, kapitola 3.6. Urbanizovaná krajina a kapitola 3.8. Obyvatelstvo a zdraví. Konkrétně se jedná o

lokalitu vnitrobloku, tzv. okolí Permon, dále řešení prostranství v okolí tř. 17. listopadu a jiná veřejná prostranství ve městě Karviná.

- **Územní plán Karviné (2018) navrhuje:**
 - stabilizovat stávající plochy a dále rozšiřovat plochy městské zeleně a podporovat jejich vzájemné propojování
 - plochy městské zeleně propojit s plochami příměstské zeleně (plochy rekreační zeleně) a vytvořit tak „zelené klíny“ pronikající do urbanizovaného území a zprostředkovávající propojení s krajinou
 - plochy sídelní zeleně realizovat i v rámci dalších ploch s rozdílným způsobem využití, např. v plochách veřejných prostranství, plochách bydlení, plochách se smíšeným využitím, se zapojením ploch veřejných prostranství řešit prostupnost sídelní zeleně pro pěší a cyklisty.
- V rámci projektu „**Karviná všemi deseti**“ (plán obsahuje 15 projektů změny, které na sebe navazují a které mají nastartovat proces změny) budou realizovány i následující projekty:
 - **projekt Sustainable Housing Living Lab Karviná / Živá laboratoř udržitelného bydlení Karviná - resilient, sustainable and affordable housing knowledge centre and lab / znalostní centrum a laboratoř odolného, udržitelného a dostupného bydlení.** Cílem projektu je vytvořit nové meziuniverzitní centrum tematicky zaměřené na udržitelné bydlení, umístit jej do města procházejícího transformací z důvodu ukončování těžby uhlí a využít prostředí města a okolí jako laboratoř pro uplatnění výsledků výzkumu a vývoje centra. Mělo by tak dojít ke zvýšení atraktivity Karviné zavedením principů inovativního řešení architektury – od renovace starších budov, až po vznik nové, inspirativní zelené čtvrti. Specifickými cíli je mj. přispět ke snížení energetické náročnosti města a ke snížení produkce CO₂. V kombinaci čisté energetiky a podpory zelené infrastruktury zlepšit celkovou uhlíkovou bilanci města. Dalším cílem je zlepšit hospodaření s vodou ve městě, zvýšit využívání principů cirkulární ekonomiky při nakládání s vodou, zvýšit množství zadržované vody ve městě.
 - **Městská hydroponická farma** – ekologické, lokální a zdravější produkce potravin – cílem projektu je dosáhnout soběstačně fungující městskou farmu, která bude produkovat zeleninu a bylinky pro lokální odběratele, poskytovat edukaci v návaznosti na mateřské, primární, sekundární a terciární školství, prohlubovat a umožňovat výzkumné aktivity ve spojitosti s udržitelným zemědělstvím.
 - **projekt CEPIS** (Centre for Entrepreneurship, Professional and International Studies - Centrum podnikání, profesních a mezinárodních studií) Cílem projektu je vytvořit unikátní prostor a prostředí pro podporu podnikavosti, inovací, podnikání, propojení akademické a podnikatelské sféry a posilovat komunitní roli univerzity. Nová budova bude koncipovaná jako „zelená budova“ a svým umístěním v centru města vedle hlavní budovy OPF a budovy Business Gate vytvoří trojúhelník, který bude základem kampusu a přispěje také k celkové kultivaci veřejného prostoru města Karviná.
Předpokládané období realizace: 01/2021 – 12/2025

4.5 Biodiverzita a ekosystémové služby

Stručný popis stavu:

V řešeném území se nachází:

- **Přírodní památka Karviná-rybníky** (NATURA 2000 - EVL), výměra: 9,01 ha, ochrana páchníka hnědého. Lokalita je tvořena částmi hrází rybníků Lipový, Dubový a Olšový s výskytem starých listnatých dřevin. Břehové porosty tvoří lokálně významné refugium páchníka hnědého. Jednotlivé hráze na sebe navazují a poskytují tak propojené komplexy vhodných stromů. V

budoucnu by mohl být významným ohrožujícím faktorem nedostatek stromů (zejména dubů) v optimálních věkových třídách. Péči o přírodní památku je proto vhodné zaměřit na zajištění optimální věkové struktury porostu.

- **Památné stromy:** Červenolistý buk v Darkově, Jasan v parku Boženy Němcové, Červenolistý buk v Karviné, Dub u Trefy, Platan v parku Boženy Němcové, Buk v Karviné, Brslen evropský, Tisy červené v bývalém zámeckém parku.
- **ÚSES** – územní systém ekologické stability – 17 lokálních biocenter a 21 lokálních biokoridorů, z nichž 4 LBC jsou nefunkční, neexistující – u 2 je navrženo založit lesní společenstva přirozené druhové skladby, u 1 biocentra na rozhraní k.ú. Louky nad Olší a Darkov je navrženo založit vodní, mokřadní a lesní společenstva - realizovat v rámci obnovy území po těžbě a u 1 LBC v k.ú. Louky nad Olší jsou navrženy pestré krajinné formace, využít řízené sukcese při obnově biocentra.
- **Registrované významné krajinné prvky:** Lázeňský park v Darkově (cenná dendrologická lokalita, která přispívá ke zlepšování životního a rekreačního prostředí, **Lesopark Dubina** (území je vklíněno do obytné zástavby SV části Karviné. Jedná se o cennou dendrologickou lokalitu, která tvoří významné rekreační zázemí obyvatel sídlištní zástavby Hranic a Mizerova)

Očekávané dopady změny klimatu:

- úbytek původních druhů rostlin a živočichů, zejména u migrujících druhů
- příchod nových invazních organismů
- zhroucení starých a vznik nových typů ekosystémů s dopady na ekosystémové služby
- posuny vegetačních pásem a změny ve kvalitě a rozšíření jednotlivých biotopů
- celkové ochuzení biologické rozmanitosti

Doporučení pro aktivity města Karviná:

- rozšiřování územních systémů ekologické stability (dle schváleného ÚSES v platném ÚP) a zvláště chráněných území (ZCHÚ)
- realizace migračních koridorů
- eliminace šíření invazních druhů
- zapojení vyhodnocení ekosystémových služeb do rozhodovacího procesu
- podpora environmentálního vzdělávání

Plánované projekty na území města:

- v územním plánu je navrženo celkem 21 ploch rekreační zeleně v krajině a 8 ploch přírodních (řešení ÚSES)

4.6 Zdraví a hygiena

Stručný popis stavu:

- Za posledních 15 let klesl počet obyvatel Karviné o 17 %, což je ve srovnání s Moravskoslezským krajem nadprůměrný pokles. V současnosti v Karviné žije 52 824 obyvatel.
- Populace v Karviné je ve srovnání s ČR i krajem výrazně starší. Na 100 dětí do 15 let zde připadá 155 seniorů starších 65 let.
- Počet obyvatel bude dle prognózy klesat i v budoucnu. Očekává se, že v roce 2033 bude v Karviné žít cca 43 600 obyvatel.

Ohrožené skupiny obyvatel:

- z hlediska změny klimatu jsou citlivou skupinou obyvatel zejména senioři a malé děti
- podíl obyvatel ve věku 0-14 na celkovém počtu obyvatel je 13,5 %, podíl obyvatel ve věku 65 a více let na celkovém počtu obyvatel je 21,7 %
- zjištěná podrobná skladba obyvatel dle věku a bydliště je využita v analýze, v části Mapování zranitelnosti města
- ve věkové skupině seniorů starších 80 let se očekává do roku 2033 nárůst jejich počtu o 100 %.
- další významnou ohroženou skupinou jsou chronicky nemocní lidé - u těchto osob nelze jednoduše zjistit bydliště, a proto jsou zjišťována pouze zdravotnická a sociální zařízení, kde jsou tito lidé již s vážnějšími zdravotními problémy koncentrováni.

Přehled zdravotnických pobytových zařízení na území města Karviná:

- Nemocnice s poliklinikou Karviná-Ráj, příspěvková organizace, Vydmuchov 399/5, Ráj, 734 01 Karviná
- Karvinská hornická nemocnice a.s., Zakladatelská 975, Nové Město, 735 06 Karviná

Přehled sociálních pobytových zařízení na území města Karviná:

- Nový domov, p.o., U Bažantnice 1564/15, Nové Město, 735 06 Karviná - Domov pro seniory, Domov se zvláštním režimem
- Slezská Humanita, o.p.s., Karviná - Mizerov, Tyršova 2346/21, 734 01 - Domov seniorů
- Sociální služby Karviná, p.o., Ciolkovského 451/23, 734 01 Karviná-Ráj - Chráněné bydlení
- Sociální služby Karviná, p.o., nám. O. Foltýna 267, 733 01 Karviná - Staré Město - Azylový dům pro matky s dětmi
- Slezská diakonie – SÁRA, Petrovice u Karviné č. 616, 735 72 - azylový dům pro ženy a ženy s dětmi
- Slezská diakonie - Stavbařů 2199/32, 734 01 Karviná – Mizerov, BETHEL, azylový dům, sociální rehabilitace
- Slezská diakonie - HOSANA Karviná, Lázeňský park 463/12, Karviná - Lázně Darkov - Domov pro osoby se zdravotním postižením
- Domov Alzheimer Darkov, o.p.s., Lázeňská 48, Lázně Darkov, 735 03 Karviná - Domov se zvláštním režimem,
- BENJAMÍN p.o., středisko Karviná, Vydmuchov 1835, Fryštát, 733 01 Karviná - Domov pro osoby se zdravotním postižením
- DOMOV Jistoty, p.o., Polská 71, Karviná - Ráj - Chráněné bydlení Karviná
- Nemocnice s poliklinikou Karviná-Ráj, Vydmuchov 399/5, Ráj, 734 01 Karviná - oddělení sociálních služeb ve zdravotnickém zařízení

Na území města se nachází celkem 13 pobytových zařízení sociálních služeb s kapacitou celkem 602 míst.

Očekávané dopady změny klimatu:

- zvýšení koncentrací přízemního ozonu
- zvýšení sezónního výskytu a trvání alergických onemocnění
- změny ve výskytu infekčních nemocí
- zvýšení výskytu závažných infekcí šířených vodou
- zvýšení rizik vyplývajících ze zvýšeného výskytu hmyzu a roztočů a jimi přenášených nákaz
- zvýšené riziko přehřátí organismu, úpalu, dehydratace a výskytu zdravotních problémů (případně zvýšení úmrtnosti) zejména u rizikových skupin obyvatel se ztíženou schopností

termoregulace (staří, nemocní a malé děti) a na kardiovaskulární, renální, respirační a metabolické poruchy

- zvýšení výskytu infekcí přenášených potravinami.

Doporučení pro aktivity města Karviná:

- zavedení nových sociálních služeb pro ohrožené skupiny obyvatel
- posílení zdravotnických služeb na území města
- prioritní úprava budov a okolí zařízení s vysokým výskytem ohrožených skupin (domovy seniorů, nemocnice, školy a školky atd.)
- programy na zlepšení kvality ovzduší
- zastiňování veřejných prostor, např. dětských hřišť
- rozšíření systému městských „pítek“

Plánované projekty na území města:

V územním plánu jsou navrženy plochy **veřejné zeleně parkové**:

- parková zeleň jižně od zámku - prodloužením parku Boženy Němcové a Lázeňského parku v části města Lázně Darkov a Ráj
- park u Rehabilitačního sanatoria v části města Hranice s pokračováním podél ulice Čsl. armády
- parková zeleň u vodní nádrže Pískovna směrem k lesoparku Dubina s využitím plochy zahrádkářské kolonie
- parková zeleň s funkcí izolační u lokálního centra v části města Louky
- parková zeleň u navrženého lokálního centra v části města Doly

V územním plánu jsou dále vymezeny nové plochy **veřejné zeleně ostatní** (zeleň s funkcí izolační a kompoziční).

4.7 Rekreace a cestovní ruch

Stručný popis stavu

- Významné předpoklady rozvoje lázeňství (Lázně Darkov v Karviné jsou díky svým výsledkům v léčbě pohybových problémů hojně navštěvované zahraničními a domácími hosty)
- Nabídka potenciálních ploch pro rozvoj rekreace v návaznosti na rekultivace krajiny
- Těsná vazba na Polsko, možnost provázání aktivit
- Blízkost Beskyd coby atraktivního rekreačního území nadregionálního významu
- V Šilheřovicích u Ostravy se nachází vyhledávané golfové hřiště
- Základním předpokladem rozvoje rekreace je zlepšení životního prostředí a transformace krajiny v krajinu rekreační a přírodě blízkou

Očekávané dopady změny klimatu:

- zvýšení zdravotních a bezpečnostních rizik pro návštěvníky
- negativní dopady na stav památek
- vyšší tlak na rekreační využití lesů a vodních ploch
- zhoršování kvality vod v koupacích vodních plochách

Doporučení pro aktivity města Karviná:

- podpora rekreačních funkcí lesů na území města
- podpora kvality vody v rekreačních vodních plochách
- podpora lokálních produktů a služeb

- rozvoj propojení města, intravilánu, s jeho okolím za účelem příměstské rekreace (vč. využití krajinných interakčních prvků)

Plánované projekty na území města:

- **Karvinské moře - vytvoření městské přírodní rekreační zóny pro obyvatele města i jeho návštěvníky** (v rámci projektu Karviná všemi deseti - plán obsahuje 15 projektů změny, které na sebe navazují a které mají nastartovat proces změny)
- **Po stopách původní Karviné** – dobudování sítě cyklostezek a cyklotras jako klíčového prvku dopravní a volnočasové infrastruktury a cyklistické propojení kulturních, přírodních a historických atraktivit ve městě (v rámci projektu Karviná všemi deseti)
- Projekt **Cyklostezky, cyklotrasy, pěší turistika v pohornické krajině** - vytyčení a realizace cyklostezek, cyklotras a pěších tras v pohornické krajině je jedním z mnoha plánovaných projektů pro střednědobý a dlouhodobý výhled v této oblasti s cílem oživit a zpřístupnit tuto lokalitu do budoucnosti. V současné době jsou ve fázi zpracování investiční záměry, jejichž cílem je navázat na koncepci prostupnosti Pohornické krajiny pro cyklo dopravu a pěší turistiku z roku 2019. Celková délka nově vybudovaných cyklostezek a cyklotras je odhadována na cca 90 km.
- Projekty vycházející ze zpracované **Koncepce rozvoje pohornické krajiny Karvinska do roku 2030** ([koncepce-pohornicka-final.pdf \(poho2030.cz\)](#)) - Karvinsko, resp. území pohornické krajiny, má velmi dobrý rozvojový potenciál. Restrukturalizace území po předpokládaném ukončení těžby uhlí je vnímána jako velká příležitost pro zkvalitnění celého regionu. Návrhová část uchopila pohornickou krajinu jako území v první řadě zapojené do infrastruktury okolních měst a sídel. Musí dojít k propojení oblasti a otevření krajiny pro místní obyvatele a návštěvníky, ať už v rámci „nových“ uzlových bodů nebo pěším či cyklo propojením. Důležité bude, aby lidé začali znovuobjevovat a zkoumat území za hranicemi měst. Následně se přidá revitalizace areálů dolů z hlediska vytváření nových ekonomických příležitostí a možností. V areálech dosud funkčních dolů se mohou vytvářet nové pracovní příležitosti a nabídky v souladu se společenskými trendy a směry. Další práce na Koncepci bude směřovat na naplňování jednotlivých prioritních oblastí a na realizaci pilotních i strategických projektů.
 - Pro dosažení úspěšné přeměny pohornické krajiny Karvinska do r. 2030 bylo definováno 5 prioritních oblastí, kterým je potřeba se systematicky a cíleně po celou dobu realizace věnovat:
 - Prioritní oblast č. 1 – Propojení pohornické krajiny
 - Prioritní oblast č. 2 – Koordinované řešení areálů dolů a brownfieldů
 - Prioritní oblast č. 3 – Řešení uzlových bodů
 - Prioritní oblast č. 4 – Inovativní projekty
 - Prioritní oblast č. 5 – Marketing a volnočasové aktivity

Územní plán Karviné (2018):

- Řešit prolínání krajinného rámce - příměstské zeleně - do městského organismu formou lesoparků a jejich propojením s městskou zelení parků a tak vytvořit dobré přírodní podmínky pro každodenní rekreaci obyvatel.
- Přeměnou území zatopených v důsledku důlní činnosti či v současnosti využívaných jako kalové nádrže na vodní plochy přispívat ke zvyšování rekreační atraktivity území.
- Řešit zpřístupnění levého břehu vodního toku Olše pro pěší a cyklisty.
- Rekreační využití Karvinského moře řešit s ohledem na zachování jeho přírodní funkce.
- V bezprostřední vazbě na urbanizované území respektovat a rozvíjet plochy rekreační zeleně s možností budování odpočívadel, vyhlídek, rekreačních luk s hřišti pro neorganizovaný sport, stezek pro pěší a cyklisty:
- V k.ú. Karviná-město, k.ú. Ráj - lesopark Dubina, rekreační zeleň v území mezi ulicí Mickiewiczova a ulicí Borovského, lesopark v území mezi ulicemi Borovského, U Farny a Polská - lesopark „Ráj“, rekreační zeleň mezi ulicí Polská a řekou Olší - zohlednit významný

vyhlídkový bod na město při ulici Polská a vybudovat rekreační louku u řeky Olše s vazbou na navržené účelové komunikace

- V k.ú. Staré Město u Karviné - navržený lesopark s vazbou na park U Bažantnice, doplnit chybějící přírodní zázemí města v k.ú. Darkov, Louky nad Olší a Karviná-Doly – řešit plochy rekreační zeleně s možností budování odpočívadel, vyhlídek, turistických informačních center, rekreačních luk s hřišti pro neorganizovaný sport, pořádání kulturních akcí – poutě, stezek pro pěší a cyklisty, inline-bruslaře
- V k.ú. Darkov, k.ú. Louky nad Olší - řešit rekreační zeleň v území mezi Karvinským mořem a částí města Louky se zakomponováním Louckých rybníků
- V k.ú. Karviná-Doly - realizovat plochy rekreační zeleně se zapojením ploch veřejné zeleně, zpestřit krajinu, posílit působení významných stavebních dominant a zlepšit životní prostředí - řešit rekreační zeleň severozápadně od Darkovského jezera v lokalitě Lipiny a v lokalitě Za Pilou u řeky Stonávky s vazbou na sportovní a rekreační areály
- Rekreační zeleň v území mezi hřbitovem, kostelem sv. Petra z Alkantary a lokalitou Gabriela řešit tak, aby dotvářela přírodní amfiteátr, zohlednila významný vyhlídkový bod, hlavní osy městotvorných vazeb a odclonila toto území od průmyslové zóny Nad Barborou
- Rekreační zeleň např. pro areál leteckého modelářství v západní části k.ú. Karviná-Doly
- Rekreační zeleň podél levého břehu řeky Stonávky jako zázemí pro navržené sportovní rekreační areály

4.8 Doprava

Stručný popis stavu:

- městská i příměstská doprava má velmi dobré stáří vozidel (přibližně 4 - 6 let v průměru) – vozidla jsou velmi ekologická, všechna splňují nejnovější normy EURO 6, z 16 vozidel v systému MHD je 1 vozidlo na elektřinu a další jezdí na plyn v Euro 6 – město bude i nadále v tomto trendu pokračovat.
- Plán udržitelné městské mobility – ve zpracování, ukončení 12/2022
- Karvinou prochází důležitá železniční trať ve směru západ východ a ve vzdálenosti 40 km se nachází mezinárodní letiště v Ostravě. Silniční napojení je nyní zajištěno primárně čtyřproudovou komunikací I/59 Karviná-Ostrava, dálnice D47 ve výstavbě.

Očekávané dopady změny klimatu:

- vznik nesjízdných úseků dopravních cest v důsledku jejich zaplavení, poškození či zničení
- zvýšení nehodovosti v důsledku snížené koncentrace během vln veder
- snížení dopadů ledovky
- snížení nákladů na zimní údržbu silnic
- nutnost zavedení klimatizace v MHD
- zvýšení spotřeby energií při provozu dopravních prostředků

Doporučení pro aktivity města Karviná:

- nastavení systému rychlého zprovoznění úseků zasažených živelnou pohromou
- redukce emisí je dosažitelná pomocí relativně nenáročných technických opatření, jako je například intenzivnější čištění komunikací, výraznější ozelenění města, přísnější regulace nákladní dopravy ve městě apod.
- příprava projektů bezemisní MHD (do budoucna např. vodíkový pohon, vodíková ekonomika)
- podpora nízko/bezemisní dopravy (infrastruktura, legislativní a organizační nástroje města)
- rozvoj infrastruktury pro pěší a cyklisty, provázanost stezek uvnitř města a s napojením na komunikace mimo intravilán města včetně zázemí (potenciálně dobíjecí stanice pro e-kola,

„chytré“ zastávky městské hromadné dopravy (se zelenou střechou, fotovoltaické panely, konektivitou – wi-fi, dobíječka apod.)

Plánované projekty na území města:

- **obchvat města** (přeložka silnice I/67 - „Jihozápadní obchvat Karviné“ v části města Ráj, Lázně Darkov a Fryštát, délka 3 km, vyvedení tranzitní dopravy z města, dokončení 2023)
- úpravy a přeložky silnic I. a II. třídy, nová parkoviště, cyklotrasy a stezky pro pěší a cyklisty (dle ÚP města)
- projekt **Cyklostezky, cyklotrasy, pěší turistika v pohornické krajině** (viz kapitola 4.7 Rekreace a cestovní ruch)
- projekty vycházející ze zpracované **Koncepce rozvoje pohornické krajiny Karvinska do roku 2030** (viz kapitola 4.7 Rekreace a cestovní ruch)

4.9 Průmysl a energetika

Stručný popis stavu:

- Karviná je součástí velmi významné středoevropské průmyslové aglomerace, zahrnující severovýchodní část ČR, jižního Polska a severozápadního Slovenska.
- V porovnání s územím celé ČR se jedná o jednu z imisně nejzatiženějších oblastí, což má negativní vliv na veřejné zdraví.
- Zdrojem emisí jsou jak průmyslové podniky, tak dálkový přenos znečištění z Polska a Ostravska, významným zdrojem je také doprava (kromě emisí také prašnost, hlučnost) na veřejných komunikacích. Zdrojem emisí je také spalování pevných paliv v domácích topeništích, jejichž množství se postupně snižuje vlivem dotačních titulů na nákup vhodných kotlů a na využívání obnovitelných zdrojů a zateplování rodinných domů (Kotlíkové dotace v programovém období 2021 – 2027 – 4. výzva kotlíkových dotací, která bude spuštěna v 1. pololetí roku 2022. Pouze pro tzv nízkopříjmové skupiny. Na dotace na zastaralé kotle i topidla kromě tzv. nízkopříjmových skupin dosáhnou i ostatní domácnosti, a to z programu Nová zelená úsporám. Ta nabízí možnost kombinace s dalšími opatřeními).
- Zlepšení kvality ovzduší ve městě je jednou z významných priorit Karviné - v roce 2020 proběhla aktualizace PZKO z roku 2016 s názvem koncepce Program zlepšování kvality ovzduší aglomerace Ostrava / Karviná / Frýdek-Místek - CZ08A: Aktualizace 2020. Z koncepce vyplynul úkol zpracovat tzv. Časový plán města Karviné pro provádění opatření uložených v Programu zlepšování kvality ovzduší aglomerace Ostrava/Karviná/Frýdek-Místek – CZ08A: Aktualizace 2020 (krátkodobý program zlepšení kvality ovzduší). Opatření, týkající se především lokálních topenišť, jejich kontrol a osvěty, jsou navržena do roku 2023. Schváleno dne 8.9.2021 na 64. schůzi RM.
- Na základě smlouvy se Zdravotním ústavem se sídlem v Ostravě probíhá monitorování venkovního ovzduší v Karviné, díky čemuž město vlastní souvislou databázi monitorování stavu znečištění ovzduší od roku 2004.
- Významná průmyslová zóna Nové Pole - 45 ha (I. etapa) a 9 ha (II. etapa) - celý pozemek je ve vlastnictví města, město řeší další rozvoj aplikací udržitelného developmentu.
- V Karviné působí společnost Veolia Energie ČR, s.r.o., která zde provozovala doposud dvě teplárny s kombinovanou výrobou elektrické energie a tepla, obě navázané na uhelné doly. Teplárna Karviná z instalovaným elektrickým výkonem 54,91 MW a tepelným 248 MW se v blízké době dočká přestavby na plynové kotle. Do roku 2026 pak přibude i multipalivový kotel na biomasu a tuhá alternativní paliva. Teplárna ČSA s instalovaným elektrickým výkonem 24 MW a výrobou tepla 171 MW bude k 31.12.2022 odstavena.

- Na území Karviné je uděleno celkem 13 licencí pro provoz fotovoltaických elektráren o celkovém instalovaném výkonu 0,151 MW. Z toho 4 zdroje o celkovém výkonu 0,087 MW jsou provozovány firmami, zatímco zbylých 0,087 MW je provozováno soukromníky.
- Dále jsou na území města 3 plynové teplárny s kombinovanou výrobou elektřiny a tepla a jedna vodní elektrárna.

Očekávané dopady změny klimatu:

- změna v rozložení špičky poptávky po energii od zimního vytápění k letnímu chlazení (resp. vznik nových odběrových špiček v teplých obdobích roku)
- negativní dopady na výrobu energie vodními elektrárnami z důvodu nestabilního průtoku ve vodních tocích
- nedostatek vody pro průmyslové odběratele, v čele s energetickým průmyslem v regionu, papírny, chemické závody apod. v případě sucha
- narušení dodávek energie na základě extrémních jevů typu vichřic, povodní a extrémů teplot
- možný únik nebezpečných látek do prostředí v průběhu extrémních jevů v důsledku přírodních katastrof (vyšší riziko průmyslových havárií s negativními dopady na životní prostředí)
- snížení produktivity zaměstnanců a zvýšení pracovních úrazů během vln horka

Doporučení pro aktivity města Karviná:

- řešit přehřívání a nakládání s dešťovými vodami v průmyslových areálech
- vytvořit plán pro případ nedostatku vody pro provoz průmyslových zařízení
- posilovat odolnost energetické přenosové soustavy
- celkově snižovat energetickou spotřebu, zvyšovat energetickou účinnost, aplikovat energetický management
- zvyšovat množství OZE (obnovitelných zdrojů energie) v majetku města, příprava projektů komunitní energetiky, rozvoj pokročilých řešení rozvoje města (energeticky plusové čtvrti apod.)
- účastnit se Paktu starostů a primátorů pro energii a klima (již splněno) a realizovat SECAP

Plánované projekty na území města:

- Projekt „Decentralizovaná a komunitní energetika v Karviné“ - cílem projektu je zlepšení kvality životního prostředí ve městě díky systematickému zavádění principů udržitelného rozvoje v oblasti energetiky a odklonu od tradičních fosilních zdrojů.
- Ve spolupráci s Národním centrem energetických úspor (NCEÚ) a dalšími spolupracujícími institucemi (ČVUT-UCEEB, VŠB atd.) zahajuje statutární město Karviná v roce 2021 projekt **Energetický management budov (EMB)**.
- Projekt **ARV - CLIMATE POSITIVE CIRCULAR COMMUNITIES** je podpořen v rámci rámcového programu Evropské komise Horizon 2020, konkrétně jeho části Green Deal Call (budování a rekonstrukce budov energeticky efektivním způsobem). Projekt bude realizován v termínu 1. 1. 2022 – 31. 12. 2025.
Cílem tohoto projektu je realizace 2 - 6 rozsáhlých demonstračních projektů, kdy hlavním cílem projektu je budování a rekonstrukce budov energeticky efektivním způsobem. Demo projekty jsou umístěny v různých evropských podnebí, kontextech a zahrnují různé typy budov (obytné a veřejné budovy). Demonstrační budovy budou sloužit pro společnou tvorbu inovativních technologií a procesů, které v konečném důsledku povedou ke snížení a optimalizaci energetické náročnosti. Statutární město Karviná vstupuje do projektu budovou polikliniky na ul. Žižkova. V rámci aplikace bude realizována řešení systému obnovitelných zdrojů energie a akumulace energie v rámci energetické soustavy budovy, vč. skladování energie v recyklovatelných bateriích a systému energetického managementu budovy, platformy monitorování kvality venkovního a vnitřního prostředí vč. systému předpovědi počasí, systém stínění budovy, nakládání se zelenou střechou a dešťovou vodou, stavbu integrovaného výměnitelného fasádního systému s integrovaným obnovitelným zdrojem energie, nabíjecí systém pro elektrovozidla.

- Statutární město Karviná podalo v roce 2021 žádost do dotační výzvy NPŽP (7/2020), v níž řeší jak koncepci, tak možnost zavedení systematického energetického managementu (i pomocí samostatné pracovní pozice městského energetika). Projekt **Akční plán pro udržitelnou energii a klima** (Sustainable Energy and Climate Action Plan, SECAP) statutárního města Karviná byl v rámci dané výzvy NPŽP schválen. Nyní je vyhlášeno výběrové řízení na zpracovatele SECAP, s tím, že je cílem mít SECAP zpracovaný do 12/2022. V rámci projektu Akční plán pro udržitelnou energii a klima statutárního města Karviná je také pracovník, který bude koordinace činnosti jednotlivých odborů MMK, komunikaci se zhotovitelem SECAP, zajištění potřebných materiálů v rámci samosprávy a jinými organizace ve správním obvodu žadatele, komunikace s širokou veřejností v rámci propagace energeticko-klimatických změn připravovaných a realizovaných v rámci SECAPu. Po vyhotovení SECAPu se bude aktivně podílet na realizaci akčního plánu ve SMK – projekt fyzicky končí 11/2023.
- **Vybudování energeticky pozitivní čtvrti v Karviné**, předpokládaný termín realizace (předpoklad 2022 - 2027), nositel projektu Statutární město Karviná, aktuálně jsou vyhledávány vhodné dotační finanční zdroje.
- projekt „Čistá energie“ - cílem projektu je snížit negativní vliv energetiky na životní prostředí v Karviné a projekt reaguje také na útlum hornictví i požadavky Evropské komise na snižování využívání tradičních fosilních zdrojů. Projekt by měl přispět k většímu materiálovému a energetickému využití odpadů v souladu s principy cirkulární ekonomiky (v rámci projektu Karviná všemi deseti)
- **Technickoorganizační opatření pro zlepšení kvality ovzduší** ve městě Karviná (název vychází z PZKO) jsou průběžně realizována jednotlivými odbory MMK. Příklad opatření: Zpoplatnění parkování v centru města (= omezení parkování), Podpora veřejné hromadné dopravy, Zvýšení plynulosti a bezpečnosti dopravy, Alternativní pohony ve veřejné hromadné dopravě, Propagace a podpora cyklistické dopravy, Propagace a podpora pěší dopravy, Omezení prašnosti výsadbou liniové zeleně, Omezování emisí z provozu vozidel města a podpora nízkoemisních či bezemisních pohonů, Zvýšení podílu zeleně ve městě, zpevnění povrchu nebezpečných komunikací atd.

4.10 Mimořádné události a ochrana obyvatelstva

Stručný popis stavu:

- město má zpracovaný povodňový plán
- město má protipovodňový varovný, informační a monitorovací systém
- existuje zástavba v záplavovém území
- část centra města se nachází v území zvláštní povodně
- na území města jsou instalována pracoviště varovného systému, v plánu je instalace hladinoměřů evidujících stav hladiny vodního toku Olše a srážkoměřů
- PPG Polifarb Cieszyn, S.A., zařízení s nebezpečnými odpady, přesah zóny ohrožení na území ČR (k.ú. Louky nad Olší)
- poddolované území, hlubinná těžba – otřesy, poklesy, statické narušení staveb (k.ú. Karviná – Doly, Darkov)

Očekávané dopady změny klimatu:

- častější mimořádné události, častější nutnost zásahu IZS
- ohrožení energetické soustavy vyplývající z těchto extrémních meteorologických jevů
- zvýšené nároky na civilní ochranu, zejména na zdroje, krizový a záchranný management
- zvýšená potřeba ochrany kritické infrastruktury

Doporučení pro aktivity města Karviná:

- dovybavení složek integrovaného záchranného systému pro řešení mimořádných událostí
- zvyšování odolnosti kritické infrastruktury
- revize záložních zdrojů elektřiny, vody a vytápění
- revize nastavení systémů včasného varování (early warning) včetně dalšího rozvoje systému sdílení informací a varování občanů, podniků a dalších organizací ve městě Karviná
- revize pojištění majetku města proti živelným pohromám

Plánované projekty na území města:

Žádné projekty nebyly identifikovány.

4.11 Doplnující informace

Se všemi oblastmi souvisí také následující projekty a projektové záměry:

- projektový záměr „Čistá Karviná“, který si klade za cíl zlepšení stavu životního prostředí ve městě prostřednictvím zvýšení kvality ovzduší, revitalizace území, včetně odstraňování ekologických zátěží, regenerace brownfieldů, výsadby zeleně, vytvoření koncepce energetického managementu, zlepšení odpadového hospodářství a nakládání s vodou.
- **Projekt POHO 2030**, jehož účelem je do roku 2030 přeměnit pohornickou krajinu Karvinska na prosperující území s pestrým a udržitelným životem, zatraktivnit území pro stávající i nové rezidenty, investory a návštěvníky s cílem přivést do území „nový život“ – lidi, práci, přírodu, služby, sport a kulturu – v souladu s evropským konceptem rozvoje chytrého regionu.
- **LIFE-IP COALA** - město se účastní projektu LIFE-IP COALA, jehož nositelem je Moravskoslezský kraj. V souvislosti s tímto projektem by měla být zpracována studie proveditelnosti, která by zhodnotila možnosti adaptace území po uzavřeném dolu (předpoklad důl ČSA, případně důl Darkov). Záměrem je adaptace území v návaznosti na adaptaci změnu klimatu, přidanou hodnotou je možnost využití energetických zdrojů, které lokalita nabízí (metan, případně jiné zdroje). Rekultivace území původního dolu tak, aby vzniklo území s dostatkem zelenomodré infrastruktury, např. se záchytnými nádržemi na dešťovou vodu nebo s infrastrukturou následně využívanou pro tvorbu energie pro obyvatele města a městské budovy, a další možná řešení, která vzejdou se studie proveditelnosti. Jednalo by se o pilotní projekt, který by v případě úspěchu mohl být aplikován na jiné uzavřené doly v regionu a následně na celém území republiky či v zahraničí. V rámci projektu se uskuteční mj. následující aktivity:
 - Zpracování aktualizace Adaptační strategie (strategický dokument)
 - Zpracování aktualizace Koncepce zeleně (strategický dokument)
 - Zpracování dokumentu Akční plán pro udržitelnou energii (SECAP)
 - Zpracování projektové dokumentace na Karvinské moře
 - Zpracování projektové dokumentace na „Po stopách původní Karviné“
 - Realizace – stavební práce – rekonstrukce veřejného prostranství (okolí Prioru, lokalita Permon)
- **Projekt „CLAIRO“** - projekt získal spolufinancování z Evropského fondu pro regionální rozvoj prostřednictvím Iniciativy Urban Innovative Actions. **Hlavním cílem projektu je systematické snižování znečištění ovzduší výsadbou vybrané, podle určených parametrů, vhodné zeleně s prokázaným pozitivním vlivem na kvalitu ovzduší.** Dále projekt řeší využití metody pro hodnocení již existující zeleně a návrh nové městské zeleně, především s cílem snížit koncentraci polutantů v ovzduší s ohledem na zdroje a typy znečištění, ale také s cílem snížit účinky tepelného ostrova ve městě. Projekt je inovativní ve využití prostorových dat pro výpočet záchytu polutantů, který zohledňuje proudění vzduchu v lokalitě. Inovativním prvkem je také zvyšování odolnosti vysazených rostlin speciálním ošetřením testovaným Univerzitou

Palackého v Olomouci. V rámci projektu se zamýšlí využít novou generaci měřících přístrojů se zaměřením na benzo(a)pyren a vytvoření prostředí (tzv. living lab) pro aplikaci nejnovějších poznatků.

- Partnery projektu jsou: Statutární město Ostrava, Moravskoslezský kraj, Slezská univerzita v Opavě, Vysoká škola báňská - Technická univerzita Ostrava, Univerzita Palackého v Olomouci, Regionální sdružení územní spolupráce Těšínského Slezska, SOBIC Smart & Open Base for Innovations in European Cities and Regions, z.ú.
- Finančními partnery projektu jsou Statutární město Ostrava, Moravskoslezský kraj. Statutární město Karviná nemá v rámci projektu plánovány žádné výdaje a je do projektu zapojeno jako spolupracující město, kdy v rámci zapojení do projektu dostalo bezplatně k dispozici 3 ks „senzorů pro měření kvality ovzduší“ na dobu 1 roku, tj. září 2020 – srpen 2021. Senzory poskytují velmi rychlá měření v řádu minut, která budou přenášena do webových stránek projektu CLAIRO. Zapojená města budou moci provádět porovnání jak mezi jednotlivými testovanými lokalitami ve svém městě, tak také mezi sebou navzájem. Následně pak jednotlivá města získají soubor doporučení, která mohou využít pro výsadbu nové zeleně nebo pro realizaci ekologických opatření.

5. METODIKA

Analytická část dokumentu vychází v maximální míře z podrobné analýzy dat. Ty vytváří základní, a pokud možno nezávislou bázi informací pro expertní hodnocení. Hlavním principem při sběru datových sad bylo **vytvoření původních a odvozených datových podkladů specifických pro adaptační strategii města Karviná**. Vzhledem k aktuálnosti a novosti tématu byl kladen důraz na data o skutečném a současném stavu v kontrastu k obecným "atlasovým" mapám různého stáří a malého rozlišení. Aktuální informace jsou aktuálně k dispozici především díky programu Copernicus Evropské komise s vlastní flotilou družic Sentinel a dalšími podpůrnými službami.

Pro vytvoření informací o aktuálním (pro rok 2020) rozsahu **vegetace, jejím množství, zastavěných i smíšených plochách** byla využita data z multispektrálního senzoru družic Sentinel-2 A a B. Snímky všech přeletů od března do listopadu byly očištěné o oblačnost a byly z nich vypočteny vegetační indexy NDVI (normalizovaný vegetační index) a LAI (index listové plochy). V rámci datové analýzy byl použit multitemporální přístup a adaptivní prahování, které zaručují robustní a porovnatelný výsledek v čase (jiné období) i prostoru (jiné místo). Tento přístup považujeme pro strategii za mnohem vhodnější než analýzy jednotlivých, často leteckých snímků.

Pozn.: Multitemporální přístup značí tvorba a analýza časové řady uvedených vegetačních indexů pro rok 2020. Každý index má specifické hodnoty a rozložení v oblasti města Karviná. Podle toho lze usuzovat míru zastoupení vegetace, její zdravotní stav apod.

Adaptivní prahování je metoda, kterou lze v souboru hodnot vegetačního indexu podle expertního odhadu určit přesnou hranici mezi vegetací a zbytkovou plochou. Takové určení je obvykle vytvářeno s přihlédnutím situačních podmínkách (podnebí, roční období, počasí daného roku, charakter reliéfu a půd). Vznikají tak relativně vytržené "vegetační masky", které lze srovnávat v průběhu roku, meziročně i v průběhu mnohem delších časových období.

Mapa **přehřívání částí města** byla vytvořena na základě analýzy teploty povrchu (LST, tzv. land surface temperature) ze všech dat družice Landsat 8 v letních měsících (červen-srpen) v letech 2015-2020.

Místa ohrožená suchem byla identifikována kombinovanou analýzou časových řad radarového signálu družice Sentinel-1 a multispektrální družice Sentinel-2 (normalizovaný vlhkostní index NDMI) pro relevantní období let 2017-2020.

Místa potenciálně ohrožená **bleskovými povodněmi** byla modelována z digitálního modelu terénu z ČÚZK (5G) v kombinaci s pokryvem povrchu (Sentinel2 Global Land Cover) a vodní sítí (DIBAVOD).

Z registru obyvatel byly použity anonymizované a agregované počty **obyvatel a skupin ohrožených obyvatel** (do 15 let a nad 65 let). Za místa s výskytem ohrožených skupin obyvatel jsou považovány i školy, nemocnice a domovy pro seniory.

S využitím dat služby Copernicus Climate Change Service byla zpracována data sady EURO-CORDEX predikčních **modelů budoucího vývoje klimatu** a z nich byly vypočteny ensemblevé (průměr 7 predikcí) hodnoty klimatických ukazatelů pro budoucí období pro emisní scénář RCP 8,5 (Representative Concentration Pathways).

Výsledné mapy byly vytvořeny ve 100 m gridu, což umožňuje detailnější pohled na jednotlivé charakteristiky než při využití základních sídelních jednotek (ZSJ).



Návrhová část

2

1. CÍL A VIZE ADAPTAČNÍ STRATEGIE NA ZMĚNU KLIMATU STATUTÁRNÍHO MĚSTA KARVINÁ

1.1 Cíl

Hlavním cílem této strategie je přizpůsobit město Karviná novým přírodním podmínkám vyplývajícím z měnícího se klimatu.

Úspěšná adaptace na změnu klimatu povede k nižšímu ohrožení lidí i přírody (nižší zranitelnost) a vyšší odolnosti vůči nepříznivým událostem (vyšší resilience). Nebude přitom ohrožena kvalita života, životní prostředí, bezpečnost obyvatel, ani ekonomický a společenský rozvoj společnosti.

Adaptační strategie si proto dává za cíl:

- Posoudit současnou míru zranitelnosti území
- Naplánovat konkrétní opatření vedoucí k omezení zranitelnosti a posílení odolnosti
- Nastavit na úřadě postupy a procesy vedoucí k realizaci jednotlivých opatření
- Nastartovat realizaci prvních opatření včetně stanovení odpovědností a zdrojů financování

1.2 Vize

Karviná je odolná vůči hrozbám vyplývajícím ze změny klimatu.

Ve veřejném prostoru je dostatek zeleně, která společně s vodními prvky vytváří příjemné prostředí pro život místních obyvatel.

Pohornická krajina je ekologicky stabilní území atraktivní pro obyvatele i návštěvníky.

Karviná aktivně snižuje svůj příspěvek ke změně klimatu: efektivně hospodaří s energií a odpady, využívá maximální množství obnovitelných zdrojů a čisté dopravy a v roce 2050 je klimaticky neutrální.

Karviná se na změnu klimatu adaptuje komplexně a je prosperujícím městem s udržitelným hospodářstvím atraktivním pro podnikání.

2. VÝCHODISKA A HLAVNÍ ZÁVĚRY Z ANALYTICKÉ ČÁSTI

V současné době pozorujeme v České republice sílící dopady probíhající změny klimatu. Počasí se chová nestandardně, pravidelně padají teplotní rekordy jednotlivých dní a dlouhotrvající sucha se střídají s intenzivními přivalovými srážkami. Jedná se přitom jen o začátek větších změn, které nás v budoucnosti očekávají. K zachování současné kvality života a městských služeb je proto třeba zahájit dlouhodobý proces adaptace. Jen ten zajistí, že město Karviná zůstane dlouhodobě funkčním a příjemným místem k životu. Vznikající Adaptační strategie je prvním krokem na této cestě.

Hlavním cílem Adaptační strategie je přizpůsobit město Karviná novým přírodním podmínkám vyplývajícím z měnícího se klimatu.

Součástí strategie je posouzení současné míry zranitelnosti, plán konkrétních opatření, nastavení postupů a procesů vedoucích k jejich realizaci. Výsledkem strategie je akční plán, který **konkrétně stanovuje postup příprav jednotlivých opatření včetně stanovení odpovědností a zdrojů financování**. Strategie je zpracována jako **praktický dokument**, který je pochopitelný a přístupný pro politiky, úředníky i veřejnost.

Analytická část dokumentu vychází v **maximální míře z podrobné analýzy dat** (klimatická, družicová, geografická, socioekonomická atd.). Ty vytváří základní, a pokud možno nezávislou bázi informací pro expertní hodnocení.

2.1 Očekávané změny

Na území města Karviná očekáváme významné změny v běžných ročních teplotách a objemu srážek.

Do roku 2030 dojde ke zvýšení průměrné teploty vzduchu v Karvině zhruba o 0,3 °C, do roku 2050 o více než 1 °C a do roku 2100 až o 3,7 °C. Nárůst bude nejvíce patrný na podzim (až o 3,8 °C) a v zimě (až o 4,7 °C). Také proto bude růst počet tropických dnů (s teplotou nad 30 °C), do roku 2030 by jich mělo být o čtvrtinu více, do roku 2050 zhruba dvojnásobek ročně. **V polovině století tak můžeme každoročně očekávat 15-20 dnů s teplotou nad 30 °C, v roce 2100 znovu až dvojnásobek.** Tento nárůst se poté odrazí i v častějším a delším výskytu vln veder, kdy jsou extrémně vysoké teploty několik dnů až týdnů v kuse. V zimě naopak ubude ledových dnů, kdy je teplota celý den pod 0 °C, a toto období zaznamená také největší meziroční teplotní výkyvy (v průměru kolem 2 °C).

Celkové množství ročních srážek v Karvině se nebude výrazně měnit, případně může docházet k mírnému nárůstu. Změní se ale rozložení srážek v roce, více bude pršet na jaře, na podzim a v zimě. V létě naopak srážek ubude, **prodlouží se dlouhá období bez jakéhokoliv deště a postupně se bude (po dekádách) zvyšovat rozkolísanost srážek.** Může tak docházet až k vysychání některých vodních toků. **Častěji se pak dostaví extrémně vysoké srážky (20-50 mm za den)** způsobující přivalové povodně.

2.2 Hlavní hrozby

Na základě posouzení pravděpodobnosti výskytu rizika a jeho potenciálních dopadů na společnost, ekonomiku a přírodu byly pro adaptační strategii vybrány následující **tři hlavní hrozby pro území města Karviná**:

Vlny horka

Stoupající teploty a počty tropických dní se nejvíce projeví v centrálních a průmyslových oblastech města, přehřívání bude mít dopady na lidské zdraví, tepelný komfort v budovách, MHD a na ulicích, podpoří usychání vegetace, zvýší pravděpodobnost narušení silniční i kolejové dopravy.

Nejvíce zranitelné oblasti vůči vlnám horka:

- městské centrum
- obytné oblasti na severu a východě města
- zástavba rodinných domů v části Mizerov
- průmyslový park na severozápadě a areál ArcelorMittal Tubular Products Karviná a.s. na severu města

Sucho

Zvýšení teploty povede k vyššímu odpařování vody z půdy i vegetace, nejhůře budou zasažené oblasti, kde je významná část půdy zastavěná nepropustnými povrchy (asfalt, beton), kde nemá dešťová voda možnost se vsáknout.

K nejohroženějším oblastem z hlediska sucha patří:

- zastavěná část centra města (málo vsakovacích ploch – vysoké množství betonových a asfaltových povrchů)
- sídliště Ráj a velká část Nového Města severovýchodně od centra města
- jihovýchodní část golfového resortu Lipiny
- rozlehlé zemědělsky využívané území na severovýchodě Nového Města a na východě Mizerova.

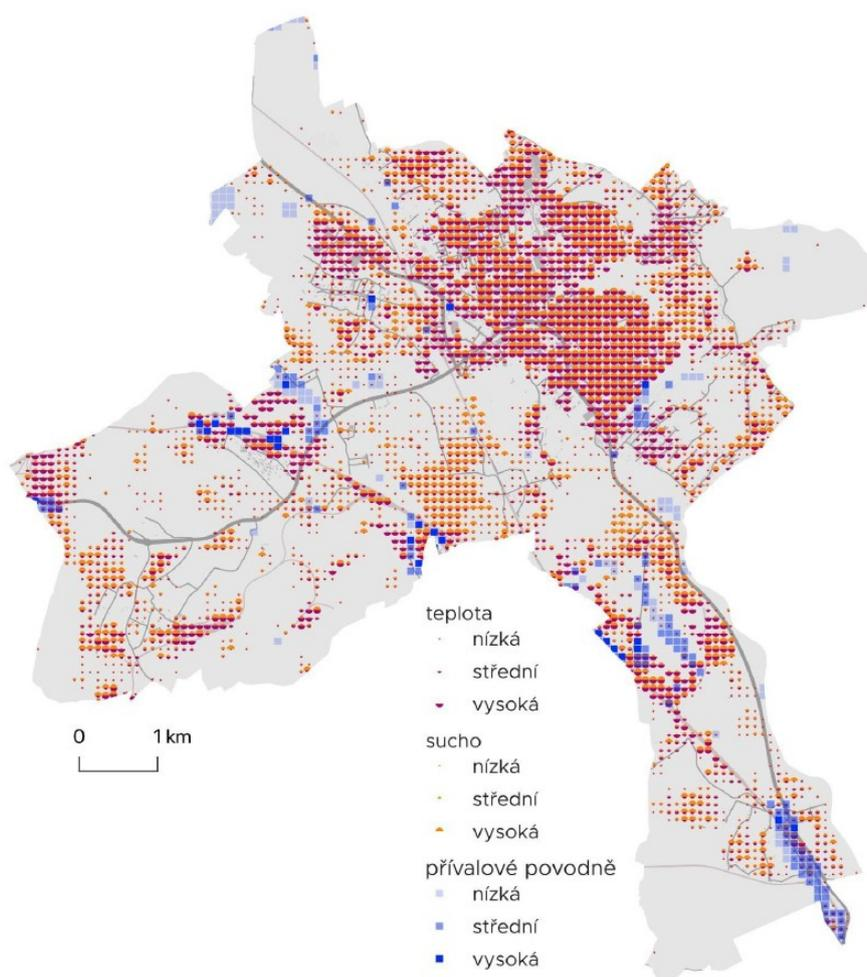
Přívalové povodně

Častější výskyt extrémního množství srážek povede k vyššímu výskytu tzv. přívalových povodní, situacím, kdy v krátkém čase spadne na malé území velké množství srážek.

K nejzranitelnějším lokalitám patří:

- lokalita Louky nad Olší podél ulice Ke statku
- lokalita Bažantnice v místní části Ráj, kde je ohrožena zahrádkářská kolonie podél silnice. V případě zablokování průtočnosti zatrubnění Rájeckého potoka u lesoparku Bažantnice bude ohrožen i přilehlý sportovní areál a rodinné domy podél ulice Kubiszova.
- problematický je také potok protékající lesoparkem Dubina, který je u kruhového objezdu u Kauflandu (ul. Žižkova a tř. Těřeškovové) zatrubněn a v tomto místě dochází často k ucpání zatrubnění a k zatopení části kruhového objezdu a ohrožení domu č. 1892.

Mapa „Syntéza zranitelnosti území města Karviná“ ukazuje nejohroženější místa v Karvině pro jednotlivé hrozby (vlny veder, sucho, přívalové povodně). Adaptační opatření je proto z hlediska efektivity vhodné realizovat právě zde.



Obr. 18: Syntéza zranitelnosti území města Karviná, zdroj: ASITIS, 2021.

2.3 Dopady v jednotlivých oblastech

Analytická část dále posoudila očekávané dopady změny klimatu a doporučila aktivity v deseti sektorech stanovených Adaptačních strategiích ČR - Lesní hospodářství, Zemědělství, Vodní režim v krajině a vodní hospodářství, Urbanizovaná krajina, Biodiverzita a ekosystémové služby, Zdraví a hygiena, Recreace a cestovní ruch, Doprava, Průmysl a energetika, Mimořádné události a ochrana obyvatelstva. Každá oblast je doplněna o popis současného stavu a aktuálně řešených projektů.

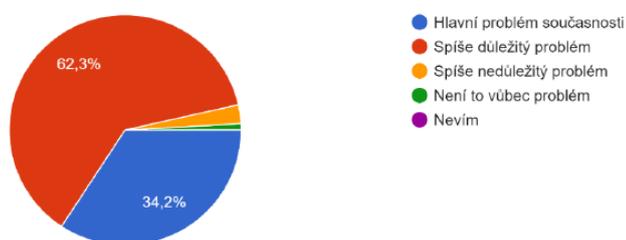
3. HLAVNÍ ZÁVĚRY Z ANKETY PRO VEŘEJNOST

V rámci provedeného online dotazníkového šetření byly sesbírány odpovědi od celkem 114 respondentů.

Naprostá většina z nich (94 %) se shodla v tom, že dochází ke klimatické změně, přičemž 97 % respondentů tuto změnu vnímá jako důležitý, ne-li hlavní problém současnosti.

Za jak velký problém považujete změnu klimatu a s ní spojené častější sucho, vlny veder, přívalové deště, povodně, atd. ?

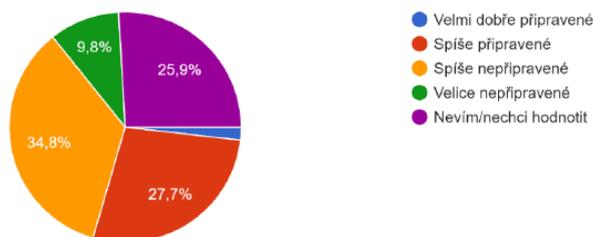
114 odpovědí



Stejně tak se 96 % respondentů shodlo na tom, že je důležité připravit se na jevy, které jsou se změnou klimatu spojené. Současně se ovšem největší část respondentů domnívá, že město Karviná v tuto chvíli není připraveno těmto problémům čelit.

Jak byste ohodnotil(a) připravenost města Karviná na problémy související se změnou klimatu (vlny veder, sucho, přívalové deště, povodně, atd.)?

112 odpovědí



Jako nejméně připravené byly vyhodnoceny tyto oblasti: stav přírody a biodiverzity (za nepřipravené je označilo 41 % z hlasujících respondentů); zemědělství (38 %); stav vody v krajině a zdroje pitné vody (32 %). Naopak nejlépe jsou podle respondentů připraveny oblasti krizového řízení v průběhu katastrof (za připravené je označilo 43 % z hlasujících respondentů) nebo zdravotnictví (33 %).

Opatření

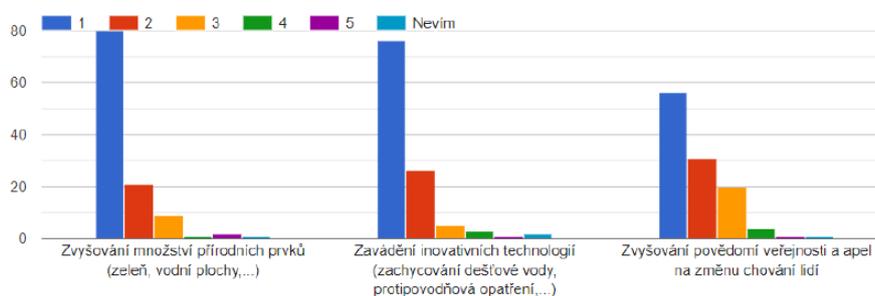
Při popisu konkrétních problémů se u respondentů opakovala témata hospodaření s vodou, zachytávání dešťové vody, problémy s přivalovými srážkami, zbytečně velké množství nepropustných ploch, problémy spojené s efektem městského tepelného ostrova, nevhodný způsob sečení trávy nebo obecně nedostatek zeleně a její usychání.

Specificky byly zmíněny například problémy s odtokovou kanalizací v blízkosti nákupního centra Kaufland, voda vystupující z kanalizace na ulici Slovenská nebo nevhodný způsob rekonstrukce náměstí v Karviné-Hranicích.

Při návrhu opatření vyjádřili respondenti vysokou podporu jak zvyšování množství přírodních prvků (zeleň, vodní plochy, ...), tak zavádění technických řešení (zachycování dešťové vody, protipovodňová opatření, ...). Jen o málo menší důraz byl kladen na zvyšování povědomí veřejnosti a apel na změnu chování.

Jaká opatření by podle Vás měla být prioritně přijata v rámci boje s těmito problémy?

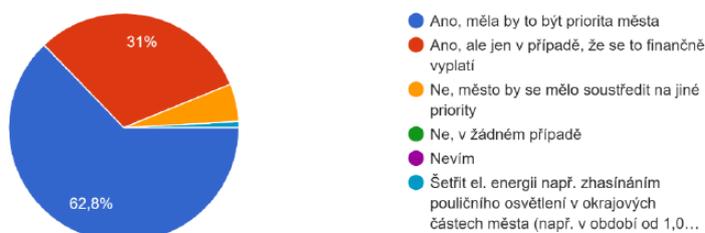
Ohodnoťte, prosím, každý typ opatření známkou 1-5 (1 - tato opatření by měla mít nejvyšší prioritu, 5 - tato opatření by neměla mít žádnou prioritu).



Z pohledu mitigace klimatické změny se respondenti jednoznačně vyjádřili v tom smyslu, že omezování spotřeby energie a snižování CO₂ by mělo patřit mezi priority města, a to i bez ohledu na případnou finanční výhodnost.

Mělo by se město snažit o omezování spotřeby energie a snižování emisí CO₂ (např. zateplováním budov, výměnou kotlů, využíváním sluneční energie, atd.) ?

113 odpovědí



Mezi nejpůvodnější z konkrétních předložených opatření patřilo:

- Zavádění malých vodních ploch v parcích a na náměstích (pro jejich realizaci se vyslovilo 99 % respondentů).
- Zahrnování obnovitelných zdrojů energie do nových budov a staveb i za cenu vyšších nákladů (91 %).
- Priorita úspor energií při rekonstrukcích budov i za cenu vyšších nákladů (89 %).
- Zelená střecha na každé nové budově (82 %).

Naopak jako nejméně populární bylo vyhodnoceno rozšíření zeleně na úkor parkovacích míst (proti realizaci tohoto opatření se vyslovilo 45 % respondentů).

Návrhy respondentů

Zvýšené množství městské zeleně by respondenti uvítali obecně v prostorách náměstí, mezi obytnými domy, v okolí sídlišť, parkovišť a nákupních center. Prakticky stejné plochy byly označeny jako kritické z hlediska přehřívání v letních měsících.



Z pohledu oblastí ohrožených přívalovými srážkami a záplavami byly opakovaně zmíněny lokality Darkov, Fryštát, lesopark Dubina nebo ul. Žižkova.

Jako další oblasti, kde by se v budoucnu mohly vyskytnout problémy plynoucí z klimatické změny, byly identifikovány například lokalita Permon, prostor před novým Městským stadionem nebo chybějící dešťové vpusti v lokalitě Karviná - Ráj a Staré Město.

Shrnutí

Respondenti, kteří se účastnili dotazníkového šetření, se shodli na tom, že probíhající klimatická změna je závažným problémem a je nutné se na ni připravit. Jako nejhroženější je v této souvislosti vnímána oblast stavu přírody a biodiverzity.

V rámci opatření byla vyslovena podpora jak zvyšování množství přírodních prvků (preferovány především malé vodní plochy), tak zavádění technických řešení (zejména integrace OZE a energetické úspory) a to i za cenu případných vyšších nákladů. Výsadbu nové zeleně by respondenti uvítali ve všech oblastech aktuálně ohrožených přehříváním (parkoviště, nákupní centra, okolí sídlišť, prostory mezi obytnými domy, náměstí). Oblast u Kauflandu označená respondenty jako problematická z hlediska rizika přívalových srážek a záplav se shoduje s místem, které bylo vytypováno na základě provedené analýzy satelitních dat.

4. STRATEGICKÉ A SPECIFICKÉ CÍLE

K řešení hlavních problémů a hrozeb identifikovaných v analytické části strategie jsou stanoveny **3 strategické a 9 specifických cílů**, které budou naplňovány návrhy opatření.

Strategické cíle vychází z **vize města** (viz kap. 1.2) a na každý strategický cíl navazuje několik specifických cílů.

STRATEGICKÉ CÍLE	SPECIFICKÉ CÍLE
1. Karviná je odolná vůči hrozbám vyplývajícím ze změny klimatu	1.1. Snížit dopady extrémních hydrologických jevů v zastavěném území i v krajině
	1.2. Zvýšit ekologickou stabilitu území
	1.3. Zlepšit připravenost města v oblasti krizového řízení s přihlédnutím k nejzranitelnějším skupinám obyvatelstva
2. Karviná je příjemné město pro život s dostatkem zeleně a vody	2.1. Zlepšit mikroklimatické podmínky ve městě a snížit rizika spojená s vysokými teplotami během vln horka
	2.2. Zvýšit efektivitu hospodaření s vodou ve městě i v krajině
	2.3. Aktivně spolupracovat na přeměně pohornické krajiny a utvářet ji ve prospěch socio-ekonomického rozvoje města
3. Karviná je udržitelná a aktivně snižuje svůj příspěvek ke změně klimatu a v roce 2050 je klimaticky neutrální	3.1. Snížit emise v oblasti hospodaření s energií
	3.2. Snížit emise v oblasti dopravy a snížit negativní dopady dopravy v území
	3.3. Zvýšit zapojení veřejnosti v oblasti ochrany klimatu

5. NAVRHOVANÁ ADAPTAČNÍ A MITIGAČNÍ OPATŘENÍ

5.1 Adaptační opatření

Adaptační opatření dělíme do 3 hlavních skupin: modro-zelená opatření (ekosystémově založená), šedá opatření (stavebně-technologická) a měkká (behaviorální a organizační řešení).

Zelená, modrá a šedá opatření mohou být samostatná, často dochází k jejich vzájemnému propojení, jsou realizována jako celek. Příkladem spojení zelených a modrých opatření je vytváření vodních ploch včetně doprovodné zeleně, kde je mezi zeleň do mírných terénních prohlubní pro zasakování odváděna dešťová voda z přilehlých zpevněných ploch nebo podpora zasakování vody pomocí zatravnovacích pásů. U adaptačních opatření na budovách se může jednat o propojení všech tří typů opatření – např. technické stínící prvky (šedá), zelené střechy nebo fasády (zelená) a nádrže na dešťovou vodu (modrá).

Modrá a zelená opatření

Ekosystémově založená opatření

Zelená opatření patří v krajině k ekonomicky nejdostupnějším a neúčinnějším a jde často o opatření nejvíce viditelná a populární mezi rezidenty i místními politickými autoritami. Zelená opatření zahrnují přírodní a přírodě blízká opatření, která mají další environmentální funkce, poskytují ekosystémové služby, napomáhají mírnit projevy změny klimatu a jsou přínosné pro obyvatele i přírodu. Příklady: zeleň ve veřejných prostorech i krajině (aleje, stromořadí, parky), zelené střechy a zdi, remízky, zahrady, mokřady, tůně a rybníky, revitalizace a otevírání vodních toků spojené s výsadbami zeleně, revitalizace břehových porostů atd.

Modrá opatření směřují k využívání, zachycování a infiltraci vody, která je využívána k ochlazení území a jako zdroj vitality vegetace. Bez ní sídelní zeleň strádá a neplní svou funkci.

Příklad: projekty akumulace a retence vody, opatření pro zvyšování propustnosti terénu a zasakování srážkové vody, využití stojatých a tekoucích vod ve městě, dešťové zahrady, zelené střechy, zelené zdi a možnosti kombinace modré a zelené infrastruktury. V sídlech jsou často řešení dražší než v krajině, ale jejich realizace zásadně zlepšuje životní prostředí a komfort obyvatel, stejně jako hodnotu nemovitostí.

Šedá opatření

Stavebně-technologická opatření

Zejména opatření na budovách a infrastruktuře. Tradiční šedá opatření měla nevýhodu v plnění zpravidla jen jedné funkce (například zajištění co nejrychlejšího odtoku srážkové vody z území). V současnosti se uplatňuje komplexní přístup a šedá opatření mají novou podobu, kombinuje se více s ekosystémovými opatření (někdy hovoříme o „hybridní“, „šedo-zelené“ infrastruktuře, která spojuje výhody šedých opatření s výhodami ekosystémově orientovaných opatření).

Příklad: termoizolace budov, stínění (vegetační i technické prvky), ventilace, klimatizační jednotky, ale také tradiční hráze, poldry, násypy, drenážní systémy, dešťové kanalizace, zadržovací nádrže. Budování vodních ploch, malých vodních nádrží bývá spojená s technickými opatřeními, jako jsou hráze pro ochranu před povodněmi. Klíčová je aplikace prvků v hospodaření se srážkovou vodou včetně zpevněných propustných a polopropustných povrchů. Taková opatření kombinovaná s šedými, s běžnou výstavbou, patří k hospodárným projektům zajišťujícím dlouhodobou udržitelnost investičních akcí v oblasti přírodě blízkých opatření.

Měkká opatření

Behaviorální a organizační řešení

Jde o široké spektrum opatření převážně nehmotné povahy. Jejich realizace nebývá finančně náročná, ale vyžaduje odhodlání a důslednost. Pozitivní výsledky se například ve vzdělávání a osvětě někdy dostaví až v dlouhodobém horizontu. Jiná opatření mohou mít okamžitý účinek: například zpoplatnění parkování na veřejných pozemcích v centru města, dopravní omezení nebo regulace ve stavebnictví.

Zásadní jsou informační kampaně o dopadech změny klimatu a možnostech adaptace na tyto změny, environmentální poradenství, veškeré činnosti v oblasti environmentálního vzdělávání, výchovy a osvěty (EVVO) nebo moderněji „vzdělávání k udržitelnému rozvoji“ (VUR).

Do měkkých opatření řadíme také sdílení informací a systémy včasného varování obyvatelstva před blížící se hrozbou (povodně), cvičení, školení, funkční systém krizového řízení. Velmi důležitým motivačním nástrojem jsou možnosti (i symbolické) finanční podpory ze strany obcí realizace adaptačních opatření realizovaných jednotlivci (může jít o příspěvek na projekční přípravu, spolufinancování dotačních projektů).

Stále častějším nástrojem jsou právní a procesní nástroje – od promítání adaptace do územního plánování, regulativů, územních studií a stavebních standardů po změny v oblasti environmentálně a sociálně odpovědného zadávání veřejných zakázek.

Realizace jednotlivých typů adaptačních opatření by měla komplexně řešit problémy a rizika spojená se změnou klimatu zjištěná v analýze zranitelnosti a naplnit tak stanovenou vizi města Karviná v oblasti adaptace na změnu klimatu.

Nejdůležitější z hlediska navrhovaných adaptačních opatření jsou opatření snižující rizika plynoucí z extrémních výkyvů počasí.

Typickým příkladem extrémních výkyvů počasí jsou např. přívalemé povodně. Obecně se zvyšující riziko povodní je v prostředí zastavěné oblasti posilováno rozšiřováním zastavěných (a tedy neprosakujících) povrchů v důsledku pokračující urbanizace a rozšiřování plochy sídla. Adaptační opatření v tomto ohledu doporučují rozšiřování vsakovacích zón a ploch, kde se může nadbytečná voda rozlít bez větších následků.

V budoucnosti lze zároveň očekávat trend častějšího výskytu velmi horkých letních měsíců, způsobujících rozsáhlá sucha a požáry. Adaptační opatření by měla cílit na zmenšování tepelných ostrovů, posilování modré a zelené infrastruktury a zvyšování podílu propustných povrchů.

Vyšší teploty mohou v území zároveň způsobovat závažné poškození kolejových tratí a silnic a ohrožovat tak komfort cestujících i kvalitu dopravní obslužnosti.

Očekávané mírnější zimy povedou ke snížení počtu dní s mrazem a sněhem, a tedy ke snížení nákladů na údržbu komunikací. S tím související pokračování pozorovaného trendu ve snižování energetické náročnosti zimního vytápění bude na druhou stranu vyvažováno zvyšujícími se nároky na ochlazování a klimatizaci v letních obdobích. Je tak pravděpodobné, že se celoroční špička poptávky po energiích postupně přesune ze zimního období na léto.

5.2 Mitigační opatření

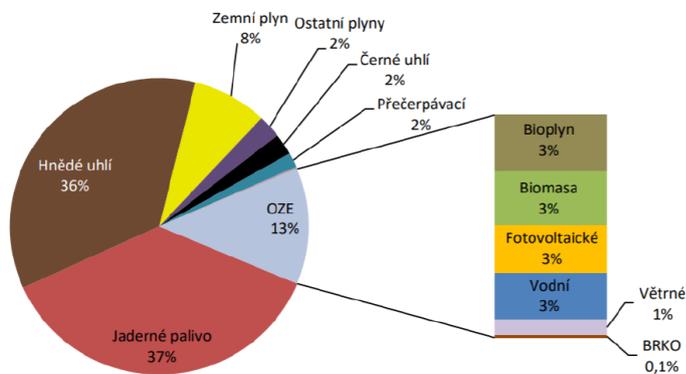
Cílem mitigace je zmírnění nebo zpomalení klimatických změn. Klimatické změny jsou přímo spojovány s množstvím skleníkových plynů v atmosféře, mitigační opatření se proto soustřeďují na omezení množství skleníkových plynů, které do atmosféry vypouštíme. Toho lze dosáhnout pomocí úspory energie nebo přechodem na obnovitelné zdroje energie.

Úspor energie můžeme dosáhnout snížením energetické náročnosti budov (zateplením pláště, výměnou oken, optimalizací nebo výměnou tepelného zdroje či zdroje chlazení apod.) nebo modernizací technologií (Veřejné osvětlení apod.). Jako doplnění je vhodné nasadit systém monitorující spotřebu energie, případně je schopný výrobu/spotřebu energií aktivně řídit.

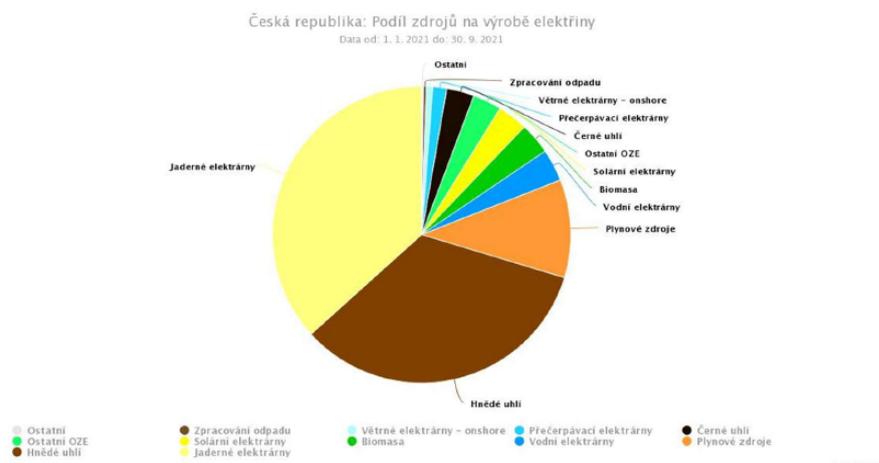
Z pohledu města je výhodou, že všechna tato opatření přináší úspory provozních nákladů, které následně tolik nezatěžují městský rozpočet. Díky mitigaci tak může město vylepšit své hospodaření. Kromě tradičních mechanismů jsou k dispozici i nové způsoby financování, jakými je například metoda EPC (Energy Performance Contracting, do češtiny překládáno jako energetické služby se zárukou), kde energetická společnost dodá technologii a zaručí se za velikost úspor na straně města. Investor (město) pak po sjednanou dobu platí za dodanou technologii z těchto uspořené peněz.

Různé mitigační aktivity bývají často vynuceny legislativou a mezinárodními dohodami. Do budoucna lze očekávat, že množství nařízených opatření bude nadále stoupat. Pro města však z důvodu úspor v rozpočtu bývá výhodné realizovat tento typ opatření dobrovolně a co nejdříve.

Kromě zmíněných opatření je dále vhodné nahrazení části spotřebované energie vlastní výrobou z obnovitelných zdrojů, které mají výrazně nižší uhlíkovou stopu v porovnání s národním energetickým mixem. Může jít o umístění fotovoltaických panelů na střechy budov v majetku města. Vyrobená elektrická energie přitom bude primárně určena ke krytí spotřeby těchto budov. Případné přebytky vyrobené elektřiny lze zužitkovat s využitím virtuální baterie, nebo vhodně dimenzovaného bateriového úložiště. Také se nabízí alternativa využití vyrobené energie v rámci komunitní energetiky či k prodeji energie do sítě. Na těchto projektech, viz analytická část, již město Karviná intenzivně pracuje (energeticky aktivní čtvrť, příprava projektů komunitní energetiky, decentralizace a zvyšování energetické soběstačnosti apod.).



Obr. 19: Podíl paliv a technologií na hrubé výrobě elektřiny v ČR za rok 2020. Zdroj: ERÚ



Obr. 20: Podíl paliv a technologií na hrubé výrobě elektřiny v ČR za rok období 1. 1. 2021 až 30. 9. 2021. Zdroj: OEnergetice.cz, podle ENTSO-E Transparency Platform

Principem komunitní energetiky je umožnit koncovým odběratelům energie, aby se mohli podílet na vlastnictví, výrobě, distribuce a řízení (optimalizace) spotřeby elektrické energie včetně akumulace energií (elektrické, tepelné) – vše udržitelným způsobem. Cílem je levnější a současně environmentálně odpovědnější energetika obce, jejích občanů, firem, všech spotřebitelů a výrobců energie.

V praxi jde o energetickou komunitu, energetické společenství, kterým je samospráva, skupina občanů a podnikatelé, kteří se dohodnou na realizaci vlastního energetického zdroje primárně pro lokální spotřebu. Členové komunitních energetických společenství se stávají tzv. aktivními spotřebiteli (prosumers).

Spoluvlastníci zdroje jsou zároveň odběrateli takto vyrobené energie a přebytky z výroby energie prodávají buď do distribuční sítě anebo ostatním obyvatelům obce. Realizace projektů je podmíněná blízkými se změnami energetické legislativy. Příprava těchto komplexních projektů je časově a odborně náročná, proto je vhodné s ní začít již nyní.

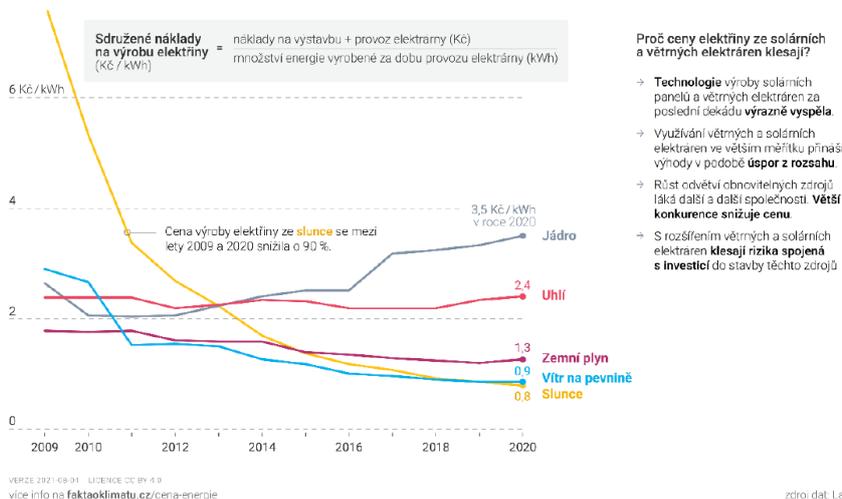
Komunitní energetika podle českých zákonů v současnosti není dosud možná v plném rozsahu. Změnu však v tomto ohledu přinese aktuálně (2020 – 2021) připravovaný nový energetický zákon, resp. novela energetického zákona a další předpisy (předpoklad těchto změn je nyní do roku 2024), kdy bude kladen důraz na využití OZE a různé možnosti jejich uplatnění. Je vhodné již nyní připravovat projekty, které komunitní energetiku využívají. Ty mohou kromě instalace OZE zahrnovat například rozvoj nízko/bezemisní dopravy, vč. elektrovozidel (MHD, osobní vozidla, užitkové vozy N1 do 3,5 t) apod.

Dané činnosti nemají jen ekologický, ale také ekonomický kontext. Cena elektřiny z fotovoltaiky je v současnosti velice příznivá. Od tzv. solárního boomu v roce 2010, kdy v ČR vznikla většina instalací klesla jejich cena o 90 %. Naopak tržní cena elektřiny stoupá. Návratnost investic do OZE je tak velmi výhodná.

Kromě posilování energetické soběstačnosti dané komunity (ulice, čtvrti, městské části) mají – jak je uvedeno výše – kroky města Karviná na tomto poli významné finanční přínosy, viz následující graf vývoje světových cen elektrické energie podle zdroje její výroby.

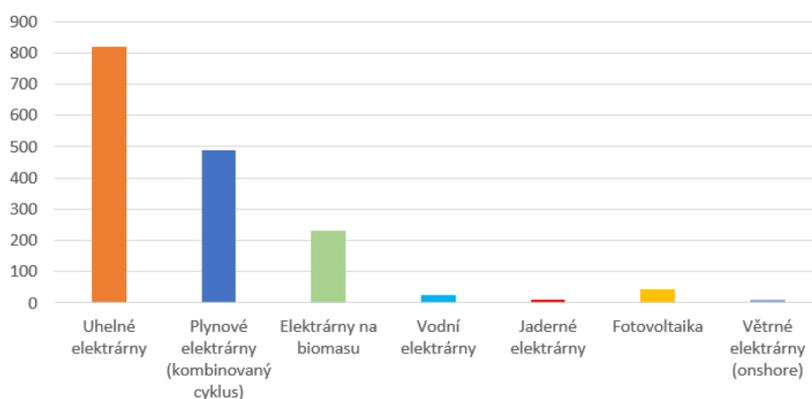
VÝVOJ SVĚTOVÝCH CEN ELEKTŘINY PODLE ZDROJŮ

Ceny výroby elektřiny ze slunce a větru v poslední dekádě výrazně klesly a dnes tyto obnovitelné zdroje energie patří ve světě mezi nejlevnější.



Obr. 21: Vývoj sdružených nákladů na elektřinu z jednotlivých zdrojů mezi lety 2009 a 2020. Zdroj: Fakta o klimatu

Zvyšování podílu výroby z vlastních OZE má samozřejmě i své limity. Část energie bude vždy nutné řešit dodávkami z rozvodné sítě (budování kompletní energetické soběstačnosti v tuto chvíli nedává z ekonomického pohledu a také z pohledu zajištění bezpečnosti a stability dodávek energií příliš smysl). Při nákupu elektřiny by však měl být zohledněn také environmentální aspekt. Například změnou dodavatele, který využívá OZE, lze snížit související uhlíkovou stopu až o 80 %. Dle existujících zkušeností nemusí být cena takto dodávané tzv. zelené elektřiny vyšší, než je tržní průměr.



Obr. 22: Emise (g CO₂ – ekvivalent tun CO₂) vztahované k jednotce vyrobené energie (kWh) v průběhu celého životního cyklu daného zdroje (tj. g CO₂ ekv./kWh; resp. gCO₂eq/kWh). Zdroj dat (median): IPCC, 2014.

Stanovení cíle

- Klimaticko-energetické **cíle České republiky** jsou součástí několika strategických dokumentů. V oblasti mitigace je to Politika ochrany klimatu v České republice (zaměřuje se na období 2017 až 2030, s výhledem do roku 2050), která stanovuje cíl redukce 80 % emisí skleníkových plynů do roku 2050.
Do roku 2030 jsou přitom cíle ČR snížení emisí o 43 % v rámci systému emisního obchodování ETS (netýká se obcí) a o 14 % v ostatních sektorech (včetně obcí, zahrnuje primárně dopravu, budovy, zemědělství, odpadové hospodářství atd.), vše oproti stavu v roce 2005.
- **Platné cíle na úrovni EU** (tzv. evropský právní rámec pro klima - EU Climate Law): snížení emisí do roku 2030 alespoň o 55 % oproti roku 1990, zvýšení podílu obnovitelných zdrojů na 32 % a nárůst energetické účinnosti o 32,5 %. V plánu je také stanovení cíle klimatické neutrality do roku 2050. Vše v souladu s cílem zachování oteplení do 1,5 °C.
- V průběhu roku 2021 dochází ke komplexní revizi klimaticko-energetické legislativy EU, která bude mít přímé dopady na národní legislativu v oblastech obnovitelných zdrojů energie a energetické účinnosti. Tento proces vyvrcholil v červnu 2021 tím, že Evropský parlament schválil tzv. evropský právní rámec pro klima, jehož součástí jsou i již zmíněné právně závazné cíle snížení emisí CO₂ o 55 % do roku 2030 a dosažení klimatické neutrality do roku 2050.
- Pro reálné naplnění environmentálního aspektu energetického hospodářství je významným milníkem v historii města Karviná den 26. dubna 2021, kdy schválilo Zastupitelstvo města na základně návrhu Rady města **vstup Karviné do mezinárodní iniciativy Paktu starostů a primátorů pro energii a klima.**
- Cíle Karviné v oblasti mitigace a energetického hospodářství:

1. snížení emisí skleníkových plynů min. o 55% v roce 2030 oproti východiskům stanoveným výchozí emisní inventurou SECAP
2. dosažení klimatické neutrality Karviné nejpozději v roce 2050



Obr. 23: Statutární město Karviná je od roku 2021 již součástí světové iniciativy, Paktu starostů a primátorů pro energii a klima. Zdroj: Covenant of Mayors 2021.

5.3 Navrhovaná opatření

V rámci etapy Mapování potenciálu adaptačních a mitigačních opatření byl vytvořen zásobník prioritních projektů, projektových záměrů a doporučení, ze kterého byly vybrány projekty do Akčního plánu.

Projekty v následujících tabulkách jsou přiřazeny k jednotlivým strategickým a specifickým cílům a jsou rozděleny na:

- **prioritní projekty** - plánované projekty (již ve fázi určité připravenosti)
- **projektové záměry** - projekty zatím nepřipravené, ale s adaptačním a mitigačním potenciálem
- **další aktivity a doporučení**

Poznámka: prioritní projekty se shodují s konečnou verzí Akčního plánu. Projekty z dalších dvou kategorií lze do Akčního plánu v rámci implementačního procesu Adaptační strategie doplňovat - v rámci aktualizací Akčního plánu - v případě, že se již bude jednat o konkrétněji definované záměry, na úrovni projektu, ve vyšší fázi připravenosti daného záměru.

Prioritní projekty i projektové záměry vychází z informací zástupců odborů města a členů pracovní skupiny. Inspirací pro projektové záměry jsou i náměty z provedené ankety pro širokou veřejnost. Další projektové náměty (bez ohledu na jejich dosavadní připravenost) vyplývají z analytické části Adaptační strategie a inspirací jsou i náměty z provedené ankety pro širokou veřejnost.

5.3.1 Strategický cíl 1.: Karviná je odolná vůči hrozbám vyplývajícím ze změny klimatu

Specifický cíl:

1.1. Snížit dopady extrémních hydrologických jevů v zastavěném území i v krajině

Hrozby: Sucho, příválové povodně

Navrhovaná opatření:

- Zvyšování podílu propustných ploch - postupná přeměna nepropustných ploch na propustné
- Posilování kapacity pro případy příválových povodní
- Výsadba zeleně v krajině
- Obnova břehových porostů, mokřadů a meandrů
- Realizace mezí, remízků
- Budování suchých a mokrých poldrů
- Zvýšení retence vody v krajině

Navrhované projekty vedoucí k naplnění cíle 1.1.:

<p>Prioritní projekty (projekty do akčního plánu)</p>	<ul style="list-style-type: none"> • Odstranění zpevněné plochy na p.č. 536 v k.ú. Karviná - město (Technická zpráva, 2021 - plocha u OD Prior) • Revitalizace vodního toku Mlýnka v Karvině • Revitalizace vodního toku kanalizační stoka Alfa • Revitalizace toku v parku Dubina (zanáší se a zaplavuje přilehlý kruhový objezd a komunikaci pod Kauflandem, včetně workoutového a dětského hřiště v Dubině)
--	--

Projektové záměry	<ul style="list-style-type: none"> • Další projektové záměry prozatím nejsou
Další aktivity a doporučení	<ul style="list-style-type: none"> • Zvyšování podílu propustných ploch - postupná přeměna nepropustných ploch na propustné (např. parkoviště na sídlišťích a v průmyslových areálech, historické centrum) • Podpora občanů/investorů v nahrazení povrchů - ve stávajících i navrhovaných soukromých objektech • Realizace přírodě blízkých protipovodňových opatření

Specifický cíl:**1.2. Zvýšit ekologickou stabilitu území****Navrhovaná opatření:**

- Zavádění a realizace nových ploch pro stabilní krajinné prvky (lesy, trvalé travní porosty, sady, zahrady a vodní plochy)
- Krajinový management

Navrhované projekty vedoucí k naplnění cíle 1.2.:

Prioritní projekty (projekty do akčního plánu)	<ul style="list-style-type: none"> • Management likvidace jmelí, chorob a škůdců • Potlačení invazivních druhů rostlin
Projektové záměry	<ul style="list-style-type: none"> • Zachovat stávající travní porosty na zemědělské půdě v okrajových částech města • Realizace prvků ÚSES (biokoridory, biocentra, interakční prvky) v krajině na základě územního plánu města - město vlastní u každého biocentra a biokoridoru méně než 10 % výměry a další rozvoj a management je obtížný. Prvním krokem pro další rozvoj prvků ÚSES je odkoupení pozemků, nebo jejich směna za jiné, aby interakční prvky i biocentra náležely do majetku města Karviná • Realizace nových krajinných prvků (přednostně na pozemcích města) - liniová a plošná vegetace (např. výsadba alejí, remízků, shluk stromů ve volné krajině) • Obnova původních nebezpečných polních cest (přednostně na pozemcích města) • Obnova alejí s pásy křovin a zelených větrolamů
Další aktivity a doporučení	<ul style="list-style-type: none"> • Soustavná likvidace invazivních druhů a jmelí – viz projekty navržené v Koncepci zeleně (Atregia, 2021): Management likvidace jmelí, chorob a škůdců, Potlačení invazivních druhů rostlin

Specifický cíl:**1.3. Zlepšit připravenost města v oblasti krizového řízení s přihlédnutím k nejzranitelnějším skupinám obyvatelstva**

Hrozby: Vlny horka, extrémní teploty, povodně, přívalové povodně

Navrhovaná opatření:

- Příprava krizového plánu a jeho pravidelná aktualizace
- Revize činnosti krizového týmu ve vztahu k hrozbám vyplývajícím ze změny klimatu
- Revize agendy krizového týmu, analýza rizik, priority krizového řízení
- Koordinace opatření vedoucích ke snižování dopadů na nejzranitelnější skupiny obyvatelstva
- Informování občanů o možných rizicích hrozcích ve městě prostřednictvím kampaní a osvětových akcí
- Rozvoj systému včasného varování, sledujícího aktuální stav ve městě (např. předpověď počasí, předpokládaná hladina řeky, očekávané vlny horka, ...)
- Rozvoj informačního kanálu pro obeznámení občanů v případě krize (např. SMS zprávy, místní rozhlas, ...)
- Protipovodňová opatření (hráze, opravy mostů a propustků, suché nádrže)

Navrhované projekty vedoucí k naplnění cíle 1.3.:

Prioritní projekty (projekty do akčního plánu)	<ul style="list-style-type: none"> • Revize povodňového a krizového plánu v souvislosti s hrozbami vyplývajících ze změny klimatu
Projektové záměry	<ul style="list-style-type: none"> • Optimalizace kapacity stokového systému pro případy přívalových povodní • Opravy mostů a propustků, u nekapacitních mostů a propustků vyřešit jejich zkapacitnění • Budování decentrálního vsakovacího systému
Další aktivity a doporučení	<ul style="list-style-type: none"> • Zajištění pravidelné aktualizace údajů v Povodňovém plánu města https://dpp.karvina.cz/povodnovy-plan/karvina/ • Zajištění protipovodňové ochrany ve městě, např. zvýšením kapacity koryt v problémových úsecích formou realizace nových zdí a hrází podél toku • Implementace informačního systému včasné výstrahy pro širokou veřejnost • Zahnutí případu blackoutů do krizového plánování

5.3.2 Strategický cíl 2.: Karviná je příjemné město pro život s dostatkem zeleně a vody**Specifický cíl:****2.1. Zlepšit mikroklimatické podmínky ve městě a snížit rizika spojená s vysokými teplotami během vln horka**

Hrozby: Vlny horka, sucho, přívalové povodně

Navrhovaná opatření:

- Budování extenzivních a intenzivních zelených střech
- Podpora systému vertikální zeleně
- Realizace nových ploch veřejné zeleně
- Revitalizace stávajících ploch veřejné zeleně
- Výsadba zeleně a stínících struktur v koridorech s vysokým albedem

- Preference velkých druhů dřevin
- Budování sítě odpočinkových zón v centru města (se stíněním/zelení/lavičkou)
- Zavedení sítě píttek s pitnou vodou
- Ochlazování veřejných prostranství rozprašovanou vodou a jinými vodními prvky

Navrhované projekty vedoucí k naplnění cíle 2.1.:

<p>Prioritní projekty (projekty do akčního plánu)</p>	<ul style="list-style-type: none"> • Zelené sídliště – cílem je zpracovat územní studii se zapracováním prvků směřujících k adaptaci na změnu klimatu a s velkým důrazem kladeným na modro-zelenou infrastrukturu – vytvoření zelených a ochlazujících ostrovů v lokalitě, uplatnění inovativních prvků ochlazování území apod. • Revitalizace prostranství u OD Prior včetně spojky směrem na náměstí (studie) • Realizace opatření navržených v Konceptci zeleně (Atregia, 2021) – plochy s vysokým potenciálem rozvoje, vznik nových parkových ploch, které by mohly snížit zátěž na stávající plochy: <ul style="list-style-type: none"> - Masarykovo nám. – doplnění stromů, rekonstrukce vegetace, Parkově upravená plocha a uliční zeleň tř. 17. listopadu, Park B. Němcové, Stromořadí Fryštátská, Stromořadí Žižkova, Uliční zeleň Borovského, Uliční zeleň Fryštátská, Centrální tržiště, Střední zdravotnická škola Borovského, Park Bažantnice, Parkově upravená plocha Komenského, Stromořadí Olšiny, Stromořadí Mickiewiczova
<p>Projektové záměry</p>	<ul style="list-style-type: none"> • Úprava ploch zeleně navržených v Konceptci zeleně k rekonstrukci (Atregia, 2021) – celkem 16 ploch, např. sídliště Okružní x Ve Svahu x U Lesa, parkově upravená plocha Komenského, Parčík u Brna, Kaple Strážných Andělů – Staré Město, Karvinské moře, Lesopark Bažantnice (Rájecká remíza) • Postupně propojovat plochy veřejné zeleně – zejména plochy s rekreační funkcí a jejich propojení pěšími zónami, hlavní třídy propojující město Karviná poskytují dostatek prostoru pro doplnění stromořadí, případně dalších prvků veřejné zeleně. • Budování zelených střech a vertikální zeleně • Výsadba zeleně (stromy, keře, zatravnění) v kriticky ohrožených lokalitách (kromě výše uvedených ploch dle Konceptce zeleně také v dalších přehřívaných lokalitách dle Analýzy zranitelnosti - v průmyslovém parku Karviná (Hranice); průmyslové haly ArcelorMittal (Nové Město) a budovy v okolí areálu technických služeb a přilehlých garáží spolu s budovami ČSAD na Bohumínské (Nové Město). Nedostatek zeleně je také v okolí budov vlakového a autobusového nádraží, na sídlištích v městské části Ráj, Mizerov a Nové Město je situace o něco lepší)

	<ul style="list-style-type: none"> • Oživení zeleně ve vnitroblocích (zvýšení zájmu o využívání vnitrobloků jako vnějších obytných prostorů a míst pro trávení volného času, podpora zkrášlení vnitrobloků bytových domů, předzahrádek a další zeleně přilehlé k bytovým domům) • Budování nových odpočinkových zón se stíněním (altánky, pergoly)/zelení/lavičkou, pítky s pitnou vodou, především v extrémně zranitelných lokalitách vůči vlnám horka dle Analýzy zranitelnosti: centrum města a obytné oblasti na severu a východě města, včetně zástavby rodinných domů v části Mizerov • Ochlazování veřejných prostranství prostřednictvím vodních prvků – fontány, systémy vodního mlžení (např. centrum města, sídliště, extrémně zranitelné lokality vůči vlnám horka dle Analýzy zranitelnosti)
<p>Další aktivity a doporučení</p>	<ul style="list-style-type: none"> • Podpora vzniku komunitních zahrad • Program adopce ploch zeleně (předzahrádka, vnitrobloky apod.) • Aktualizace podkladů pro výkon údržby zeleně (Koncepte zeleně, Atregia, 2021): Aktualizace pasportu zeleně, Aktualizace inventarizace dřevin • Zvyšování informovanosti občanů v oblasti péče o zeleň, technologii údržby a novinek v oblasti městské zeleně, viz projekty navržené v Konceptu zeleně (Atregia, 2021): Informace o veřejné zeleni – součást oficiálních webových stránek města. Presentace aktualit v oblasti veřejné zeleně v místním tisku, na webu města a sociálních sítích • Podpora výsadby vegetace odolné vůči suchu, podpora přírodě blízké údržby zeleně, realizace květnatých luk (na území celého města) • Zakládání trávníků s cílem snížení intenzity sekání, sečení na větší výšku trávy, ponechání pásů trávy kvůli hmyzu a kvetení (parky a veřejná prostranství) • Podpora zakládání travnatých ploch, náhrada nadbytečných betonových ploch plochami travnatými • Podpora investorů v implementaci systémů vertikální zeleně a zelených střech při budování nových a rekonstrukcích stávajících staveb (dotace, úlevy z nutnosti daného podílu plochy pro zeleň u nové výstavby v případě aplikace vertikální zeleně, zelených střech) • Vytipování budov ve vlastnictví města vhodných k instalaci vertikální zeleně (následně realizace na stávajících i nově budovaných stavbách) a zelených střech • Při rekonstrukcích i výstavbě nových komunikací uspořádat nadzemní i podzemní prostor tak, aby se do něj vešla stromořadí vzrůstných stromů, tj. zajistit i dostatečný prokořenitelný prostor a soulad s normou o prostorovém uspořádání sítí (jako součást sadových úprav u nových komunikací navrhnout jak stromořadí ze vzrůstných stromů, tak ozelenění dřevinami a keřovým patrem tak,

	<p>aby tato zeleň působila jako protiprachová a protihluková bariéra)</p> <ul style="list-style-type: none"> • Postupně realizovat plochy veřejné zeleně parkové z územního plánu města • Respektovat doporučení a návrhy územního plánu v oblasti sídelní zeleně
--	---

Specifický cíl:**2.2. Zvýšit efektivitu hospodaření s vodou ve městě i v krajině****Navrhovaná opatření:**

- Podpora hospodaření s dešťovou vodou (HDV) ve vazbě na rozvoj modrozelené infrastruktury ve městě (MZI)
- Systémy na recyklaci šedé vody

Navrhované projekty vedoucí k naplnění cíle 2.2.:

Prioritní projekty (projekty do akčního plánu)	<ul style="list-style-type: none"> • Projekt Green Urban Farming Academy Karviná / Živá laboratoř udržitelného bydlení Karviná • Poldry pro zachycení a zpomalení odtoku dešťových vod v 7 vymezených plochách územního plánu města (k.ú. Karviná-město, Ráj) • Dešťové zdrže pro zachycení a zpomalení odtoku dešťových vod ve 4 vymezených plochách územního plánu města (k.ú. Karviná-město, Ráj)
Projektové záměry	<ul style="list-style-type: none"> • Další projektové záměry prozatím nejsou
Další aktivity a doporučení	<ul style="list-style-type: none"> • Podpora fyzických a právnických osob v budování nádrží na zadržení dešťové vody na soukromých objektech (dotace, informační kampaň) • Podpora aktivit velkých odběratelů vody na území města pro stavbu retenčních nádrží vytvářejících zásobu vody pro období sucha • Řešit hospodaření s dešťovou vodou a její využití v rámci stávajících i nově budovaných veřejných budov • Zahnutí systému na recyklaci šedé vody do projektů realizovaných městem • Podpora občanů a firem při instalaci systémů na recyklaci šedé vody u stávajících budov • Podpora zadržování dešťové vody z chodníků (u rekonstrukcí a nově budovaných chodníků doporučujeme realizovat zasakovací zelené pásy mezi chodníkem a vozovkou)

Specifický cíl:**2.3. Karviná aktivně spolupracuje na přeměně pohornické krajiny**

Hrozby: Sucho, přívalové povodně, vlny horka

Navrhovaná opatření:

- Podpora přeměny pohornické krajiny v ekologicky stabilní území atraktivní pro obyvatele i návštěvníky (a investory)

Navrhované projekty vedoucí k naplnění cíle 2.3.:

<p>Prioritní projekty (projekty do akčního plánu)</p>	<ul style="list-style-type: none"> • Projekt Community HUB – Identita jako potenciál pohornické krajiny (předběžná studie proveditelnosti potenciálního strategického projektu) - cílem projektu je vytvoření inovativního, koncepčního přístupu k revitalizaci pohornického dědictví, která je postavena na úsilí komunity o systémovou změnu území, ve které žije. Projekt usiluje o vytvoření zázemí pro komunitu a její aktivity participativní revitalizací brownfieldu. Udržitelná infrastruktura postavená na principech New European Bauhaus vytvoří platformu pro rozvoj kulturních, kreativních a vzdělávacích aktivit, obnoví tradiční krajinu a modrozelenou infrastrukturu. Napomůže identifikaci obyvatel s územím a vrátí ho lidem. Projekt je modelovým příkladem revitalizace území založené na zájmu veřejnosti iniciovaný krásnou literaturou, o Karvinou a osudy lidí postižených těžbou obecně jako nástroj pro posílení důvěry v cíle transformace. • Projekt EDEN Karviná – výzkumný a vzdělávací park - cílem projektu je podpora obnovy průmyslově poškozené krajiny na území určené pro udržitelné pěstování rostlin, obnovu původních druhů flóry a fauny a návazného využití rekultivované krajiny pro výzkumné, vzdělávací a volnočasové aktivity. Pro tyto účely bude vybudována unikátní vzdělávací a výzkumná infrastruktura, jejíž jádro tvoří univerzitní ekokampus Slezské univerzity spojený s vybudováním velkokapacitních skleníků určených nejen pro výzkumné účely, ale také jako prostor pro environmentální výchovu zaměřenou na vzájemnost lidí a rostlin. Vznikne tak „živá laboratoř“, ve které se bude za účasti nejen odborníků, ale také návštěvníků, zkoumána a vytvářena změna z průmyslově poškozené krajiny na území s udržitelným přírodním, výzkumným, vzdělávacím, kulturním a turistickým využitím.
<p>Projektové záměry</p>	<ul style="list-style-type: none"> • Realizace aktivit vycházejících z Koncepce rozvoje pohornické krajiny Karvinska do roku 2030 (koncepte-pohornicka-final.pdf (poho2030.cz)) - Karvinsko, resp. území pohornické krajiny, má velmi dobrý rozvojový

	<p>potenciál. Restrukturalizace území po předpokládaném ukončení těžby uhlí je vnímána jako velká příležitost pro zkvalitnění celého regionu – viz kap. 4.7 Analytické části</p> <ul style="list-style-type: none"> • Postupná realizace ploch rekreační a příměstské zeleně z územního plánu města - řešit prolínání krajinného rámce - příměstské zeleně - do městského prostředí formou lesoparků a jejich propojením s městskou zelení parků a tak vytvořit dobré přírodní podmínky pro každodenní rekreaci obyvatel.
Další aktivity a doporučení	<ul style="list-style-type: none"> •

5.3.3 Strategický cíl 3.: Karviná aktivně snižuje svůj příspěvek ke změně klimatu a v roce 2050 je klimaticky neutrální

Specifický cíl:

3.1. Snižít emise v oblasti hospodaření s energií

Navrhovaná opatření:

- Snižování energetické a emisní náročnosti v sektoru budov a veřejného osvětlení
- Posílení energetické soběstačnosti a bezpečnosti dodávek energií
- Instalace OZE (zvyšovat množství OZE v majetku města)
- Komunitní energetika, decentralizace, flexibilita, rozvoj pokročilých řešení rozvoje města
- Zavádění a rozvoj energetického managementu

Navrhované projekty vedoucí k naplnění cíle 3.1.:

Prioritní projekty (projekty do akčního plánu)	<ul style="list-style-type: none"> • Vypracování emisní inventury (BEI) a zpracování SECAP <ul style="list-style-type: none"> - Vypracování emisní inventury zaměřené na emise skleníkových plynů za účelem zmapování stávajícího stavu a prioritizace dalších opatření a zpracování kompletního SECAP dle metodik v rámci Paktu starostů a primátorů pro energii a klima • Rozšíření energetického managementu na další budovy ve správě města a městem zřízených nebo založených organizací <ul style="list-style-type: none"> - Rozšíření systému energetického managementu (EM) s minimálně měsíční periodou odečtu na všechny budovy ve správě města • Podpora OZE a realizace úsporných opatření v sektoru budov <ul style="list-style-type: none"> - Úsporná opatření na budovách a technologiích ve správě města s využitím metody EPC - Podpora instalace FVE na střechách budov ve správě města - Nastavení pravidel pro novou výstavbu (pravidel pro jednání s investory), předepisující investorům podmínku instalace OZE/zelených střech, mj. v souvislosti s budoucím využitím brownfieldů, resp. projekty Community HUB a EDEN Karviná – výzkumný a vzdělávací park
--	---

	<ul style="list-style-type: none"> • Mezinárodní projekt „ARV“ – v rámci Horizon 2020, v jehož rámci bude mj. vytvořeno ukázkové řešení pro budovu Polikliniky Karviná, Mizerov, ul. Žižkova, zahrnující integraci OZE a skladování energie (zateplení budovy čp. 2379 na ul. Žižkova v Karviné – Mizerově - okna, plášť budovy, zelená střecha, fotovoltaika, vnitřní systém sledování hodnot spotřeby vytápění apod., zač. 01/2022) • Projekt „PED“ Positive Energy District - Energeticky plusová čtvrť Karviná, včetně integrace využití OZE (spolupráce s ČVUT – UCEEB)
Projektové záměry	<ul style="list-style-type: none"> • Revitalizace lokality Staré Město (projekt Nové Staré Město), včetně integrace využití OZE • Prověření potenciálu instalace plovoucích FVE (fotovoltaických elektráren) na vhodných vodních plochách • Příprava záměrů v souladu s cíli a závazky města v rámci Paktu starostů a primátorů pro udržitelnou energii a klima: <ol style="list-style-type: none"> (1) snižovat emise skleníkových plynů na svém území, (2) zvyšovat odolnost města a připravovat se na nepříznivé dopady klimatické změny (3) bojovat s energetickou chudobou, jejíž řešení je jedním z klíčových opatření k zajištění spravedlivého přechodu.
Další aktivity a doporučení	<ul style="list-style-type: none"> • Nastavení pravidel pro novou výstavbu (pravidla pro investory, příp. stavební standardy), řešící instalaci OZE/zelených střech/HdV • Zohlednění původu elektřiny při jejím nákupu ze strany města, rozvoj centralizovaného nakupování energií

Specifický cíl:**3.2. Snižit emise v oblasti dopravy****Navrhovaná opatření:**

- Zvýšení podílu nemotorové dopravy
- Zvýšení podílu nízkoemisní a bezemisní dopravy
- Podpora alternativních způsobů mobility

Navrhované projekty vedoucí k naplnění cíle 3.2.:

Prioritní projekty (projekty do akčního plánu)	<ul style="list-style-type: none"> • Dostavba sítě cyklostezek ve městě a v jeho okolí, včetně související infrastruktury (lavičky, pítka, koše, přístřešky), mj. v souladu s projekty "Po stopách původní Karviné a Karvinské moře" a "Cyklostezky, cyklotrasy, pěší turistika v pohornické krajině" • Udržení stávající sítě nabíjecích stanic pro elektrokola a elektromobily (5 stanic pro auta, 4 pro kola od 2022), případně rozšíření dle potřeby a poptávky. • Zpracování studie proveditelnosti / koncepce řešení a rozvoje bezemisní (elektrína, vodík, apod.) dopravy v SMK využitím lokálních OZE • Rozšíření projektu využití elektromobility pro zaměstnance statutárního města Karviné
---	---

Projektové záměry	<ul style="list-style-type: none"> • Další projektové záměry prozatím nejsou
Další aktivity a doporučení	<ul style="list-style-type: none"> • Rozšíření sítě nabíjecích stanic pro elektrokola a elektromobily • Další rozvoj projektů směrem k bezemisní MHD (vodíkový pohon, vodíková ekonomika)

Specifický cíl:

3.3. Zvýšit zapojení veřejnosti v oblasti ochrany klimatu

Navrhovaná opatření:

- Poskytování informací o klimatické změně a možnostech adaptace/mitigace
- Poskytování informací v oblasti dotací
- Zapojení místních škol, mimoškolních vzdělávacích zařízení, široké i odborné veřejnosti

Navrhované projekty vedoucí k naplnění cíle 3.3.:

Prioritní projekty (projekty do akčního plánu)	<ul style="list-style-type: none"> • Rozšíření informačního servisu ke státním dotačním programům pro občany a podnikatelské subjekty (<i>již částečně zavedeno 5 let (funguje zde Business Gate) a poradenství je poskytováno také 1x týdně v rámci VZ na administraci strategického plánu Karviná všemi deseti (Bee partner a.s.), kdy funguje One-Stop-Shop – 10 h týdně dotačního poradenství (až do konce r. 2022)</i>) • Realizace projektů EVVO (environmentální vzdělávání, výchova a osvěta) pro širokou veřejnost, zaměřených na klimatickou změnu (Akce u příležitosti Dne Země, Hodiny Země, putovní výstavy, v rámci projektu SECAP - informovanost veřejnosti s cílem zvýšení veřejného povědomí o tématech energetické efektivity využívání obnovitelných zdrojů energie, odolnosti vůči změně klimatu a propojením energetiky a změny klimatu)
Projektové záměry	<ul style="list-style-type: none"> • Podpora programů prevence plýtvání potravinami a podpora využití lokálních, sezonních a rostlinných potravin ve školních jídelnách mj. s využitím produkce z plánované městské hydroponické farmy
Další aktivity a doporučení	<ul style="list-style-type: none"> • Environmentální vzdělávání a vedení široké veřejnosti k ekologickému chování při činnostech volnočasových organizací a spolků • Do přípravy a realizace aktivit zapojit všechny (v případě jejich zájmu) vzdělávací instituce a organizace ve městě • Podpora rozvoje cirkulární ekonomiky, oběhového hospodářství



Implementační část

3

1. NASTAVENÍ ŘÍDÍCÍ STRUKTURY

Implementační část předkládané strategie je zaměřená na procesní řízení spojené s uvedením Adaptační strategie na změnu klimatu statutárního města Karviné do praxe. Jde o konkrétní způsob zapojení představitelů města a pracovníků magistrátu v rámci procesu přípravy, realizace, monitoringu a evaluace Adaptační strategie.

Součástí je i kompetenční model pro potřeby identifikace klíčových aktérů pro oblast koncepční práce v oblasti životního prostředí a environmentálně udržitelného rozvoje města.

1.1 Institucionální zabezpečení a řídicí struktura

Zpracováním Adaptační strategie začíná proces, který má vést k naplnění vize a stanovených strategických a specifických cílů. Tak jako probíhal proces tvorby vlastní strategie ve spolupráci s řadou odborníků a zástupců organizací města, nevládního neziskového sektoru, dalších veřejných i soukromých institucí, vč. zapojení široké veřejnosti, je třeba postupovat i při její vlastní implementaci.

Vytvoření Adaptační strategie přispěje k naplnění principu programování vycházejícího z regionální politiky EU, který je vyžadován při využívání dotací z veřejných rozpočtů. Proces postupného uskutečňování návrhů Adaptační strategie se nazývá „implementace“.

Implementace je komplexním procesem, jehož funkčnost je závislá na:

- politické vůli, odhodlání a vstřícnosti vedoucích představitelů samosprávy k potřebám města, jejich afilaci k vizi a cílům adaptační strategie,
- kvalitě systému přípravy a realizace projektů (pravidel),
- organizační struktuře úřadu a kvalitě organizační jednotky (odboru či zřízené organizaci) včetně přístupu pracovníků Magistrátu statutárního města Karviné a organizací zřízených městem či s majetkovou účastí města,
- komplexní komunikaci, osvětě a propagaci,
- kontrolním (monitorovacím) mechanismu pro vyhodnocování a sledování postupu plnění Adaptační strategie, a zpětné vazbě,
- dalších specifických aspektech (činnostech nositele Adaptační strategie zejména s ohledem na vazbu a soulad činností s Adaptační strategií na změnu klimatu).

Přijetím Adaptační strategie se politická reprezentace města hlásí k realizaci dílčích rozvojových aktivit nastavených v tomto plánu, které jsou následně realizovány prostřednictvím konkrétních projektů v rámci Akčního plánu. Politické vedení města a také Magistrát města Karviné je schválením Adaptační strategie – jako klíčového strategického dokumentu města postaven před kroky, které mají vést k jeho naplnění.

Implementace Adaptační strategie by měla maximálně využívat existující organizační struktury a institucionálního rámce na úrovni veřejné správy. Pokud má být správně implementována, měla by být na úrovni města zachována a nadále zajištěna role koordinátora strategie a role Řídicí skupiny, která by celý proces strategického plánování na městě zastřešovala.

Úspěšná realizace aktivit a projektů vždy vyžaduje finanční prostředky, které pro ně musí být získány a správně alokovány (včetně časového určení).

Stanovení garanta odpovědného za celkovou realizaci aktivity, zejména za dodržení jejího obsahu, případných termínů realizace a finančního rámce, je jedním z klíčových předpokladů úspěšnosti realizace jednotlivých aktivit.

Řídící skupina

Vrcholnou jednotkou řídicí struktury je Řídící skupina (ŘS), která je složená z odborníků a představitelů města odpovědných za úspěšnou implementaci strategie.

Frekvence setkávání ŘS je 1–2x ročně. Na základě potřeby, zejména v případě aktualizace celé strategie, jsou schůzky naplánovány častěji.

Do kompetencí ŘS patří:

- identifikace problémů a příležitostí, doporučení a poskytování zpětné vazby při rozpracování a přípravě návrhových opatření Adaptační strategie,
- iniciace projektových záměrů, které se budou zařazovat do Akčního plánu, poskytování informací k těmto projektovým záměrům, včetně návaznosti na další záměry a včetně ekonomických dopadů na rozpočet města,
- vyhodnocení postupu naplnění cílů Adaptační strategie,
- aktualizace Akčního plánu Adaptační strategie,
- řízení a koordinace přípravy aktualizace Adaptační strategie,
- schvalování metodického přístupu k přípravě a implementaci aktualizace Adaptační strategie,
- projednávání postupu a rozsahu přípravy (aktualizace terénních dat, pohovorů se zastupiteli apod.) a následné implementace aktualizace Adaptační strategie,
- vyhodnocení aktualizace doplňujících analýz s přijetím hlavních zásad aktualizace, změn do vize, cílů,
- projednávání, připomínkování a schvalování průběžných verzí a finální verze aktualizace Adaptační strategie (vize, cíle a návrhové aktivity a akční plán).

Činnost ŘS plánuje a monitoruje koordinátor. Řídící skupina si může přizvat další odborníky s hlasem poradním.

Koordinátor Adaptační strategie

Koordinátorem Adaptační strategie na změnu klimatu statutárního města Karviné ve věcech organizačních je Odbor školství a rozvoje Magistrátu města Karviné ve spolupráci s náměstkem primátora odpovědným za gesci rozvoje statutárního města Karviné (rozvoj SMK).

Kompetence a odpovědnosti koordinátora:

- zajištění spolupráce s jednotlivými útvary magistrátu, případně organizacemi zřízenými městem,
- součinnost při zajišťování podkladů, informací a dokumentů, které nejsou veřejně dostupné
- koordinace přípravy podkladů pro ŘS,
- organizační zajištění zasedání ŘS,
- informovat politickou reprezentaci města o postupu přípravy a implementace Adaptační strategie a také o postupu naplňování vize a strategických cílů strategie.

Činnost koordinátora je klíčová také ve směru k celkové politické reprezentaci města, která je schválením Koncepčního dokumentu zavázána naplňovat vizi a strategické cíle.

Garant realizace aktivity

Na úrovni jednotlivých projektových záměrů je pak stanoven garant realizace aktivity (projektu) - obvykle vedoucí dotčeného odboru (dále dle rozhodnutí Řídící skupiny, případně koordinátora Adaptační strategie po dohodě s dotyčným). V průběhu realizace projektového záměru může být garantem akce

určena i jiná osoba. Vždy je nutné, aby daný záměr měl konkrétního garanta coby odpovědnou osobu za celkovou realizaci daného projektu.

Garant realizace aktivity (projektu) by měl vyhovovat následujícím hlediskům:

- zná výsledky, kterých se má aktivitou dosáhnout,
- přijímá odpovědnost za danou aktivitu a její výsledky,
- zná časový horizont, do kterého se má aktivita dokončit,
- je angažovaný pro dosažení očekávaných výsledků.

2. RIZIKA A PŘEDPOKLADY ÚSPĚŠNÉ IMPLEMENTACE

Cílem řízení rizik je předcházet situacím, které by mohly ohrozit úspěšnou realizaci Adaptační strategie. Základním nástrojem pro řízení rizik je tzv. Mapa rizik, která bude průběžně aktualizována a Řídicí skupina bude dohlížet na plnění navržených cílů, opatření a aktivit, která jsou pro úspěšnost implementace zásadní.

Cílem analýzy rizik je podchytit rizika implementace, vyhodnotit pravděpodobnost jejich vzniku a závažnost dopadů, naplánovat akce směřující ke snížení pravděpodobnosti vzniku rizikové události a akce směřující ke zmírnění negativních dopadů rizikové události, pokud už nastala. V některých případech je možné na identifikované riziko vědomě reagovat rozhodnutím o akceptaci rizika bez nějakých protiopatření, neboť ta jsou buď nemožná nebo příliš časově či finančně nákladná. Při definici rizik bude potřebné v maximální možné míře definovat všechna možná rizika týkající se implementace (popř. minimálně ta se středním a vysokým dopadem rizika). V rámci definování rizik bude zhodnocena pravděpodobnost jejich výskytu, významnost, dopad a budou navrženy kroky jejich eliminace nebo alespoň omezení rizik. Prvním krokem procesu snižování rizik je proto jejich analýza.

Analýza rizik je pro potřeby implementace chápána jako proces definování hrozeb, pravděpodobnosti jejich výskytu a dopadu na jednotlivé aktivity v rámci implementace, tedy stanovení rizik a jejich závažnosti. Zhodnocení pravděpodobnosti výskytu a významnosti rizika bude provedeno na základě následujících parametrů.

Hodnota	Pravděpodobnost výskytu	Významnost
1	Téměř nemožná	Téměř neznatelná
2	Výjimečně možná	Drobná
3	Běžně možná	Významná
4	Pravděpodobná	Velmi významná
5	Hraničící s jistotou	Nepřijatelná

Z hlediska efektivity řízení rizik bude pro každé riziko stanoven jeho dopad, resp. významnost dopadu. Ten je interpretovaný jednou konkrétní hodnotou, kterou tvoří součin bodového hodnocení Pravděpodobnosti výskytu rizika a Významnosti. Dopad rizika lze podle takto dosažených hodnot klasifikovat do 3 skupin (viz tabulka níže).

Skóre významnosti dopadu	Hodnota
Nizký dopad	1–5
Střední dopad	6–12
Vysoký dopad	13–25

Pro úspěšné řízení rizik je nejdůležitější zaměřit se na rizika nejzávažnější (rizika spadající do kategorie „Vysoký dopad“), která je nutné co nejdříve eliminovat nebo alespoň minimalizovat. Distribuce dosažených hodnot dopadu rizika u všech definovaných rizik bude znázorněna v Mapě rizik v tabulkové podobě níže.

Název rizika	Specifikace (popis) rizika	Dopad rizika	Pravděpodobnost výskytu	Význam	Dopad	Návrh na eliminaci rizika
Nedostatečná spolupráce při implementaci	Nedostatečná spolupráce mezi zapojenými aktéry, subjekty a jejich představiteli, do realizace Adaptační strategie, resp. Akčního plánu	Nedostatečná spolupráce při realizaci může způsobit nenaplnění vize, cílů a indikátorů Adaptační strategie	3	3	Střední dopad	<ul style="list-style-type: none"> Opakované oslovení všech zapojených subjektů v případě malé spolupráce. Apelování na vlastní zainteresovanost zapojených subjektů a osob. Průvodní motivační dopis a podpora vedení města nejlépe ve smyslu, jaká byla reflexe výsledků předchozího šetření
Nedostatečná koordinace postupů a kroků při implementaci	Nízká nebo nedostatečná podpora realizačního týmu implementace Adaptační strategie	Nízká nebo nedostatečná koordinace realizačního týmu při implementaci Adaptační strategie může způsobit nenaplnění vize, cílů a indikátorů Adaptační strategie	2	2	Nízký dopad	<ul style="list-style-type: none"> Intenzivní a průběžná kontrola výstupů projektu. Maximální zapojení zainteresovaných subjektů a osob
Nízká podpora při implementaci Adaptační strategie	Nízká priorita a podpora realizace Adaptační strategie	Ohrožení úspěšné realizace Adaptační strategie.	3	2	Střední dopad	<ul style="list-style-type: none"> Aktivní vnímání a podpora tvorby Adaptační strategie ze strany vedení města, zapojených subjektů a osob.
Nedostatečné a nepřesné řízení při implementaci Adaptační strategie	Nekoordinované postupy při realizaci cílů a aktivit, které mají vliv na dobu dokončení účelu výstupů projektu.	Nekvalitní řízení může zapříčinit změny rozsahu zpracování konečného výstupu.	2	3	Střední dopad	<ul style="list-style-type: none"> Dodržení harmonogramu indikátorů a harmonogramu realizace akčního plánu. Sestavení kvalitního realizačního týmu s odpovídajícími kompetencemi.
Nedostatečné využití navržených cílů a aktivit.	Implementace a pokyny k realizaci Adaptační strategie nejsou efektivní a aktuální.	Negativní dopad na implementaci a nesplnění cílů Adaptační strategie	2	4	Střední dopad	<ul style="list-style-type: none"> Zajištění odpovídající implementace Adaptační strategie. Zajištění odpovídající metriky u jednotlivých cílů.

3. NASTAVENÍ MONITORINGU A EVALUACE

Dopady aktivit zahájených na základě Adaptační strategie budou vyhodnocovány ve dvouleté periodě v souladu s vyhodnocením a aktualizací akčního plánu.

Výsledky monitoringu budou předkládány Koordinátorem ŘS, radě a zastupitelstvu města. Interpretaci a vyhodnocení dat je třeba zajistit pro město, popř. také pro spolupracující organizace a veřejnost. Na základě vyhodnocování bude prováděna aktualizace strategie, a to minimálně jednou za pět let (případně častěji v případě mimořádného vývoje v oblasti změny klimatu, mimořádných organizačních či jiných změn na straně města a v jeho přírodním, společenském a hospodářském ekosystému). Aktualizace bude zaměřená zejména na opakované vyhodnocení zranitelnosti na klíčové hrozby identifikované v analytické části strategie a zapracování nových trendů v oblastech rozvoje veřejného prostoru, dále také na aktualizaci provozně-technických údajů vycházejících z geografických informačních dat města a z dalších dat specifických pro vyhodnocení zranitelnosti města – tedy družicových dat, sociodemografických, případně socioekonomických dat.

Pokud se vnější podmínky změní natolik, že bude třeba provést aktualizaci celého dokumentu dříve, pak by podnět k aktualizaci v dřívějším termínu měla vznést Řídící skupina po vyhodnocení všech aspektů. Samostatným důvodem pro aktualizaci v dřívějším termínu může být například aktuální rychlost procesů změn způsobených klimatickou změnou, změny legislativy, nové normy či trendy v ochraně zájmů životního prostředí a ochrany obyvatel.

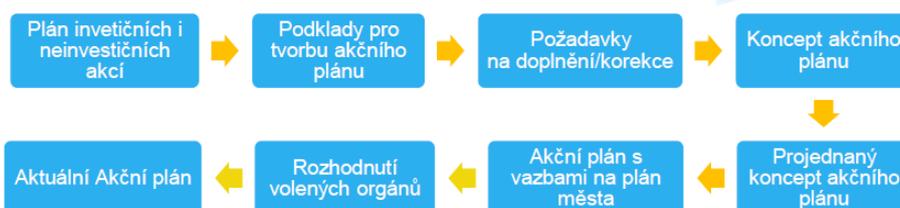
3.1 Proces evaluace Adaptační strategie

Proces	Proces evaluace Adaptační strategie	Odpovědný útvar	Odbor školství a rozvoje
Požadavky/cíle (smysl) procesu	Kritéria efektivity procesu		Monitorování
Vyhodnocení plnění cílů a aktivit stanovených v Adaptační strategii	Strategické řízení a plánování s důrazem na dlouhodobě udržitelný rozvoj, udržení výkonových ukazatelů		Průběh plnění stanovených cílů, aktualizace údajů
Vstupy	Základní kroky průběhu procesu	Zodpovídá/ spolupůsobí	Výstupy
1. Podklady pro aktualizaci dat	Vyhledání, shromáždění dat o aktuálním stavu záměrů, finančním plnění, harmonogramu, realizaci, stavu indikátorů.	Odbor školství a rozvoje /Odbor ekonomický /Odbor komunálních služeb /Odbor majetkový	Aktualizovaná data
2. Aktualizovaná data	Ověření relevance a komplexnosti vložených dat.	Odbor školství a rozvoje	Požadavky na doplnění/korekce
3. Požadavky na doplnění/korekce	Úprava a doplnění chybějících dat.	Odbor školství a rozvoje	Podklady k vyhodnocení
4. Podklady k vyhodnocení	Export evaluačních reportů (zprávy o plnění akčního plánu)	Odbor školství a rozvoje	Zpráva o plnění adaptační strategie
5. Zpráva o plnění adaptační strategie	Příprava hodnotícího shrnutí, návrh doporučení (nápravných opatření)	Odbor školství a rozvoje	Materiál do volených orgánů
6. Rozhodnutí volených orgánů (Řídící skupiny)	Realizace plánu beze změn / Realizace nápravných opatření	Odbor školství a rozvoje	Stávající podoba Adaptační strategie / aktualizace Adaptační strategie



3.2 Proces aktualizace akčního plánu

Proces	Proces aktualizace akčního plánu	Odpovědný útvar	Odbor koncepce a strategického rozvoje
Požadavky/cíle (smysl) procesu	Kritéria efektivity procesu		Monitorování
Sestavení přehledu a popisu záměrů, které naplňují cíle a rozvojové aktivity stanovené v Adaptační strategii	Podklad pro strategické řízení města s ohledem na priority a efektivnost vynakládaných prostředků z rozpočtu města		Vazba na proces evaluace Adaptační strategie
Vstupy	Základní kroky průběhu procesu	Zodpovídá/ spolupůsobí	Výstupy
1. Plán investičních akcí Návrh rozpočtu Informace o možnostech externího financování	Shromáždění údajů o záměrech, finanční náročnosti v realizační i provozní fázi, harmonogramu, aktuálním stavu připravenosti.	Odbor školství a rozvoje /Odbor ekonomický /Odbor komunálních služeb /Odbor majetkový	Podklady pro tvorbu akčního plánu
2. Podklady pro tvorbu akčního plánu	Ověření relevantnosti záměrů	Odbor školství a rozvoje	Požadavky na doplnění/korekce
3. Koncept akčního plánu	Projednání s dotčenými radními za dané oblasti + projednání a schválení konceptu v ŘS	Odbor školství a rozvoje	Projednaný koncept akčního plánu
4. Projednaný koncept akčního plánu	Ověření vazby na rozpočet a rozpočtový výhled	Odbor školství a rozvoje /Odbor ekonomický	Akční plán s odsouhlasenými vazbami na krátkodobý a střednědobý finanční plán města
5. Akční plán	Projednání a schválení v orgánech města	Odbor školství a rozvoje	Schválený Akční plán – pro orgány města



Akční plán je sestaven jako samostatný dokument obsahující přehled a stručný popis konkrétních akcí, které mají být na území města Karviné realizovány. Záměry obsažené v akčním plánu slouží jako podklad pro přípravu rozpočtu města na další kalendářní roky. První akční plán je sestaven na období 5 let.

Aktualizace akčního plánu bude probíhat v následujících krocích:

- **Shromáždění údajů**

1. Odbor školství a rozvoje shromáždí informace potřebné pro aktualizaci akčního plánu
2. Současně s tím bude požadovat zprávu o plnění akcí určených k realizaci v aktuálním roce (plněno/neplněno, pokud neplněno s uvedením důvodu)

T: do 15. května daného kalendářního roku

- **Příprava konceptu nového akčního plánu a report o plnění aktuálního plánu**

1. Sesbírání podnětů k novému akčnímu plánu (dle doporučené struktury) Odbor školství a rozvoje roztřídí a shrne do jednoho dokumentu.
2. Odbor školství a rozvoje připraví informativní zprávu o realizaci akcí aktuálního akčního plánu s upozorněním především na neplněné aktivity.

T: do 1. června daného kalendářního roku

- **Svolání Řídící skupiny**

1. Řídící skupina projedná informativní zprávu o realizaci akcí aktuálního akčního plánu. U neplněných akcí posoudí důvod a přijme doporučení dalšího postupu.
2. Řídící skupina projedná návrhy jednotlivých akcí nového akčního plánu a rozhodne o zařazení či vypuštění akce, případně o doplnění či úpravě záměrů.

T: do 15. června daného kalendářního roku

- **Finalizace návrhu akčního plánu**

1. Odbor školství a rozvoje dokončí návrh akčního plánu o podněty Řídící skupiny, případně dalších zainteresovaných stran.
2. Odbor školství a rozvoje rozešle materiál dotčeným odborům, které své akce zakomponují, vedle svých dalších (provozních) akcí, do první varianty návrhu rozpočtu města na další rok

T: do 10. srpna daného kalendářního roku

Všechny finanční nároky na nejbližší období vyplývající z akčního plánu mající dopady do rozpočtu města, musí být zahrnuty do návrhu rozpočtu na další rok, případně rozpočtového výhledu (kontroluje odbor ekonomický). Akční plán bude schvalován v zastupitelstvu města spolu s rozpočtem na další rok.

3.3 Monitorovací indikátory

Pro hodnocení efektivního naplňování strategie bude pravidelně vyhodnocován postup dosahování jednotlivých cílů strategie s pomocí 6 navržených indikátorů.

Seznam indikátorů

ID	Indikátor	Jednotka	Perioda	Popis
IN1	Rozloha nepropustných ploch přeměněných na plochy propustné	m ²	jednou ročně	Stávající nepropustné plochy v tomto případě zahrnují jak střešní, tak pozemní povrchy. Ty mohou být nahrazeny extenzivními či intenzivními zelenými střechami, respektive vsakovací dlažbou, mlatovými povrchy, zasakovacími rošty atd.
IN2	Počet realizovaných opatření modrozelené nebo šedé infrastruktury	opatření	jednou ročně	Do tohoto počtu jsou zahrnuta jednotlivá opatření (jak fyzická, tak organizační) s dokončenou realizací v daném roce. Těmi může být jak nová výsadba klimatické zeleně, tak drobné vodní prvky, stínící konstrukce nebo například aktualizace krizového plánu apod. Započítávají se i projekty podporující ekologickou stabilitu (např. ÚSES) či biodiverzitu. Počet (v názvu indikátoru) povzbuzuje realizaci většího počtu menších opatření.
IN3	Množství vzrostlé zeleně	strom	jednou ročně	Indikátor sleduje množství stromů ve městě, k výpočtu dochází zvlášť pro zastavěnou část města a extravilán. Využívána jsou data z pasportu zeleně. Indikátor by měl mít rostoucí tendenci, zejména v zastavěné části území. Výpočet doporučujeme doplnit 1x za pět let družicovou analýzou vzrostlé zeleně.
IN4	Počet městem podpořených projektů s tematikou změny klimatu	projekt	jednou ročně	Zahrnuty jsou environmentálně prospěšné projekty s pozitivním dopadem v oblasti adaptace/mitigace klimatické změny, iniciované ze strany veřejnosti či zájmových spolků, kde město poskytuje finanční či nefinanční asistenci (např. pronájem zdarma). Nejedná se o projekty, kde město pouze přijímá záštitu či pomáhá s propagací.
IN5	Uspořené emise skleníkových plynů	tCO ₂	jednou za dva roky (po provedení emisní inventury/BEI v rámci SECAP)	Emise, které byly uspořeny v sektorech energetiky (výroba a užití elektřiny a tepla) a dopravy, a to buď prostřednictvím energetických úspor či náhrady stávajících zdrojů energie nebo dopravních prostředků za jejich nízkoemisní alternativy. Metodika výpočtu bude stanovena v rámci SECAP.
IN6	Počet podaných projektových žádostí	projekt	jednou ročně	Jedná se o počet projektů, kde město zahájilo realizaci (žádost o externí financování – dotace, EPC projekty, PPP, inovativní finanční nástroje apod.). Hodnota indikátoru by měla být průběžně sledována vůči indikátoru IN2, aby byla zaručena kontinuální příprava dalších projektů k realizaci v nadcházejících letech.

Přřazení indikátorů k cílům Adaptační strategie

Strategické cíle vychází z vize statutárního města Karviné a na každý strategický cíl navazuje několik specifických cílů.

STRATEGICKÉ CÍLE	SPECIFICKÉ CÍLE	INDIKÁTORY
1. Karviná je odolná vůči hrozbám vyplývajícím ze změny klimatu	1.1. Snížit dopady extrémních hydrologických jevů v zastavěném území i v krajině	IN2, IN6
	1.2. Zvýšit ekologickou stabilitu území	IN2, IN6
	1.3. Zlepšit připravenost města v oblasti krizového řízení s přihlédnutím k nejzranitelnějším skupinám obyvatelstva	IN2, IN6
2. Karviná je příjemné město pro život s dostatkem zeleně a vody	2.1. Zlepšit mikroklimatické podmínky ve městě a snížit rizika spojená s vysokými teplotami během vln horka	IN1, IN2, IN3, IN6
	2.2. Zvýšit efektivitu hospodaření s vodou ve městě i v krajině	IN2, IN4, IN6
	2.3. Aktivně spolupracovat na přeměně pohornické krajiny a utvářet ji ve prospěch socio-ekonomického rozvoje města	IN1, IN2, IN3, IN4, IN6
3. Karviná je udržitelná a aktivně snižuje svůj příspěvek ke změně klimatu a v roce 2050 je klimaticky neutrální	3.1. Snížit emise v oblasti hospodaření s energií	IN5
	3.2. Snížit emise v oblasti dopravy a snížit negativní dopady dopravy v území	IN5
	3.3. Zvýšit zapojení veřejnosti v oblasti ochrany klimatu	IN4

Akční plán

4

Strategický cíl	Specifický cíl	Indikátory	ID	Název projektu	Popis nadcházejících kroků	Typ opatření	Předpokládaný termín realizace	Předpokládané náklady	Předpokládaný zdroj financování	Odpovědnost	Poznámka	
Strategický cíl 1.: Karviná je odolná vůči hrozbám vyplývajícím ze změny klimatu	1.1. Snižit dopady extrémních hydrologických jevů v zastavěném území i v krajině	IN2, IN6	1	Odstranění zpevněné plochy na p.č. 536 v k.ú. Karviná - město		investiční			OPŽP 2021-2027 SC: 1.3 Podpora přizpůsobení se změnám klimatu, prevence rizik a odolnosti vůči katastrofám - Přizpůsobení se na suchu a povodňové prevence	OM, OKS	Technická zpráva, 2021 - plocha u OD Prior	
			2	Revitalizace vodního toku Mlýnka v Karviné	Zpracování záměru, studie, zpracování projektové dokumentace	investiční				OM, OKS		
			3	Revitalizace vodního toku kanalizační stoka Alfa	Zpracování záměru, studie, zpracování projektové dokumentace	investiční				OM, OKS		
			4	Revitalizace toku v parku Dubina	Zpracování záměru, studie, zpracování projektové dokumentace	investiční				OKS, OM	Zanáší se a zaplavuje přilehlý kruhový objezd a komunikaci pod Kauflandem, včetně workoutového a dětského hřiště v Dubině	
	1.2. Zvýšit ekologickou stabilitu území			1	Management likvidace jmelí, chorob a škůdců	Detekce postižených lokalit Realizace nápravných opatření	investiční	2022-2026	500 000 – 700 000 V závislosti na průzkumu lokalit	OPŽP/ IROP	OKS	Významnou hrozbou pro stromy v Karviné je přítomnost jmelí a jeho další šíření. Pro potlačení jmelí již bylo započato plošné ošetření zasažených stromů, které provádí odborná firma. Výhledově je nutné neustále stav sledovat a pružně reagovat na výskyt na nových místech.
				2	Potlačení invazivních druhů rostlin	Detekce postižených lokalit Realizace nápravných opatření	investiční	2022-2026	500 000 - 700 000 V závislosti na průzkumu lokalit	OPŽP/ IROP	OKS	Při efektivní správě zeleně dochází k rychlé detekci postižených lokalit invazivními druhy a je možná jejich rychlá likvidace, která zamezí šíření do okolí. V konkrétním případě Karviné je důležité zaměřit se na trnovník akát (Robinia pseudoacacia), pajasan žláznatý (Ailanthus altissima), javor jasanolistý (Acer negundo) a křídlatku japonskou (Reynoutria japonica).

	1.3. Zlepšit připravenost města v oblasti krizového řízení s přihlédnutím k nejzranitelnějším skupinám obyvatelstva	IN2, IN6	1	Revize povodňového a krizového plánu v souvislosti s hrozbami vyplývajícími ze změny klimatu		neinvestiční	průběžně	stovky tisíc Kč	OPŽP 2021-2027 - SC: 1.3 Podpora přizpůsobení se změnám klimatu, prevence rizik a odolnosti vůči katastrofám - Přizpůsobení se na suchu a povodňové prevence	OSŽP (případně spolupráce s OM, OKS, OŠR)	
Strategický cíl 2.: Karviná je příjemné město pro život s dostatkem zeleně a vody	2.1. Zlepšit mikroklimatické podmínky ve městě a snížit rizika spojená s vysokými teplotami během vln horka	IN1, IN2, IN3, IN6	1	Zelené sídliště	Zpracování územní studie	investiční				OSŽP	Cílem je zpracovat územní studii se zapracováním prvků směřujících k adaptaci na změnu klimatu a s důrazem kladeným na modro-zelenou infrastrukturu – vytvoření zelených a ochlazujících ostrovů v lokalitě, uplatnění inovativních prvků ochlazování území apod.
			2	Revitalizace prostranství u OD Prior včetně spojky směrem na náměstí	Zpracování projektové dokumentace	investiční				OM (případně OKS)	Zpracovaná studie.
			3	Realizace návrhových opatření - Masarykovo náměstí	Zpracování studie	investiční	2022-2023	100 000 – 200 000	OPŽP/ IROP	OKS (běžná údržba) a OM (investice/revitalizace území)	Nahrazení malokorunných stromů vzrůstnějšími formami, zlepšení kvality mobilní zeleně, doplnění vodních prvků včetně realizace technických opatření pro hospodaření s dešťovými vodami.
					Zpracování dalších stupňů projektové dokumentace		2023-2024	400 000 – 700 000			
					Realizace záměru		2024-2026	3 - 5 mil.			
			4	Realizace návrhových opatření - Park Boženy Němcové	Zpracování projektové dokumentace	investiční	2022-2024	200 000 – 500 000	OPŽP/ IROP	OKS (běžná údržba) a OM (investice/revitalizace území)	Postupné odstraňování neperspektivních a rizikových dřevin a nahrazení novými, doplnění keřového patra, úprava managementu travnatých ploch.
					Realizace záměru		2024-2026	8 - 12 mil.			
5	Realizace návrhových opatření - Parkově upravená plocha - tř. 17. listopadu	Zpracování studie	investiční	2022-2023	100 000 – 200 000	OKS (běžná údržba) a OM (investice/revitalizace území)	OKS (běžná údržba) a OM (investice/revitalizace území)	Celková změna koncepce prostoru, již vypracované návrhové studie. Jedná se o plochu s vysokým potenciálem k vzniku parkové plochy. Doplnění stromořadí, keřového patra k odclonění přilehlé komunikace, vodních prvků, květinových záhonů.			
		Zpracování dalších stupňů projektové dokumentace		2023-2024	300 000 – 600 000						
		Realizace záměru		2024-2026	4 - 6 mil.						
6	Realizace návrhových opatření - Stromořadí Fryštátská	Realizace záměru	investiční	2022-2026	50 000	NPŽP/ OPŽP	OKS (v případě větších investic OM)	Pěstební opatření dřevin. Postupné odstraňování neperspektivních a rizikových dřevin nahrazení novými.			

			7	Realizace návrhových opatření - Uliční zeleň - tř. 17. listopadu	Zpracování projektové dokumentace	investiční	2022-2024	70 000 – 150 000	OPŽP/ IROP	OKS (v případě větších investic OM)	Rekonstrukce vegetačních prvků, odstranění neperspektivních jedinců a nahrazení novými, doplnění stromořadí v částech, kde chybí. Nahrazení aktuálně neperspektivních smrků jinými druhy. Změna managementu travnatých ploch, nahrazení parkového trávníku lučným, výsadbou pokrývných keřů nebo smíšenými trvalkovými záhony.
					Realizace záměru		2024-2026	1 - 2 mil.			
			8	Realizace návrhových opatření - Stromořadí Žižkova	Zpracování projektové dokumentace	investiční	2022-2024	50 000 – 100 000	OPŽP/ IROP	OKS	Pěstební opatření dřevin. Postupné odstraňování neperspektivních a rizikových dřevin nahrazení novými. Doplnění stromořadí.
					Realizace záměru		2024-2026	0,5 - 1 mil.			
			9	Realizace návrhových opatření - Uliční zeleň Borovského	Realizace záměru	investiční	2022-2026	0,5 - 1 mil.	OPŽP/ IROP	OKS	Pěstební opatření dřevin. Postupné odstraňování neperspektivních a rizikových dřevin nahrazení novými. Doplnění stromořadí.
			10	Realizace návrhových opatření - Uliční zeleň Fryštátská	Zpracování projektové dokumentace	investiční	2022-2024	30 000 - 50 000	OPŽP/ IROP	OKS	Rekonstrukce vegetačních prvků, odstranění neperspektivních jedinců a nahrazení novými.
					Realizace záměru		2024-2026	100 000 - 200 000			
			11	Realizace návrhových opatření - Centrální tržiště	Realizace záměru	investiční	2022-2026	30 000 - 50 000	NPŽP/ OPŽP	OKS	Pěstební opatření dřevin.
			12	Realizace návrhových opatření - Střední zdravotnická škola, Borovského	Zpracování studie	investiční	2022-2023	100 000 - 200 000	OPŽP/ IROP	OKS	Celková rekonstrukce vegetace, nové výsadby stromů, keřového patra a doplnění vegetačních a technických prvků odpovídajících funkci plochy.
					Zpracování dalších stupňů projektové dokumentace		2023-2024	200 000 – 400 000			
					Realizace záměru		2024-2026	2 - 5 mil.			
			13	Realizace návrhových opatření - Park Bažantnice, U Bažantnice	Zpracování studie	investiční	2022-2023	100 000 – 200 000	OPŽP/ IROP	OKS	Odstranění neperspektivních dřevin a nahrazení novými, úprava managementu travnatých ploch a zejména úprava vegetačních a technických prvků v okolí hřiště.
					Zpracování dalších stupňů projektové dokumentace		2023-2024	300 000 - 600 000			
					Realizace záměru		2024-2026	5 - 10 mil.			
14	Realizace návrhových opatření - Parkové	Zpracování studie	investiční	2022-2023	50 000 – 100 000	OPŽP/ IROP	OKS	Pěstební opatření stávajících dřevin, odstranění neperspektivních jedinců a nahrazení novými, doplnění			
		Zpracování dalších stupňů		2023-2024	150 000 – 300 000						

			upravená plocha Komenského	projektové dokumentace	investiční	2024-2026	1 - 3 mil.				kvetoucích keřů, mobiliáře. Návaznost na plochu č. 30.	
				Realizace záměru								
			15	Realizace návrhových opatření - Stromořadí Olšiny	Zpracování projektové dokumentace	2022-2024	50 000 – 100 000	OPŽP/ IROP	OKS	Rekonstrukce vegetačních prvků, odstranění neperspektivních jedinců a nahrazení novými, doplnění stromořadí.		
					Realizace záměru	2024-2026	250 000 – 500 000					
	16	Realizace návrhových opatření - Stromořadí Mickiewitzova	Zpracování projektové dokumentace	2022-2024	10 000 – 20 000	NPŽP/ OPŽP	OKS	Rekonstrukce vegetačních prvků, odstranění neperspektivních jedinců a nahrazení novými.				
			Realizace záměru	2024-2026	30 000 – 50 000							
	17	Realizace návrhových opatření - Park Boženy Němcové	Realizace záměru	investiční	2022-2026	10 - 15 mil.	OPŽP/ IROP	OKS	Odstranění neperspektivních jedinců a nahrazení novými. Údržba starých a provozně nebezpečných stromů, intenzivní boj se jmelím.			
	2.2. Zvýšit efektivitu hospodaření s vodou ve městě i v krajině	IN2, IN4, IN6	1	Projekt Green Urban Farming Academy Karviná / Živá laboratoř udržitelného bydlení Karviná		investiční			Veřejný sektor: OPŽP 2021-2027 SC: 1.3 Podpora přizpůsobení se změnám klimatu, prevence rizik a odolnosti vůči katastrofám - Přizpůsobení se na sucho a povodňové prevence Norské fondy Občané: Nová zelená úsporám Podnikatelé: OPTAK:	OM, OŠR		
			2	Poldry pro zachycení a zpomalení odtoku dešťových vod v 7 vymezených plochách územního plánu města (k.ú. Karviná-město, Ráj)	Zpracování záměru, studie, zpracování projektové dokumentace	investiční				SC: 4.1 Podpora opatření v oblasti energetické účinnosti Modernizační fond: ENERG – Zlepšení energetické účinnosti v podnikání	OM a OKS	
			3	Dešťové zdrže pro zachycení a zpomalení odtoku dešťových vod ve 4 vymezených plochách územního plánu města (k.ú. Karviná-město, Ráj)	Zpracování záměru, studie, zpracování projektové dokumentace	investiční					OM a OKS	

	2.3. Karviná aktivně spolupracuje na přeměně pohornické krajiny		1	Projekt Community HUB – Identita jako potenciál pohornické krajiny		investiční				OM, OŠR (v případě potřeby kooperace s dalšími odbory)	Předběžná studie proveditelnosti potenciálního strategického projektu - cílem projektu je vytvoření inovativního, koncepčního přístupu k revitalizaci pohornického dědictví, která je postavena na úsilí komunity o systematickou změnu území, ve které žije. Projekt usiluje o vytvoření zázemí pro komunitu a její aktivity participativní revitalizací brownfieldu.
			2	Projekt EDEN Karviná – výzkumný a vzdělávací park		investiční				Slezská univerzita v Opavě	Cílem projektu je podpora obnovy průmyslově poškozené krajiny na území určené pro udržitelné pěstování rostlin, obnovu původních druhů flóry a fauny a návazného využití rekultivované krajiny pro výzkumné, vzdělávací a volnočasové aktivity. Pro tyto účely bude vybudována unikátní vzdělávací a výzkumná infrastruktura, jejíž jádro tvoří univerzitní ekokampus Slezské univerzity spojený s vybudováním velkokapacitních skleníků určených nejen pro výzkumné účely, ale také jako prostor pro environmentální výchovu zaměřenou na vzájemnost lidí a rostlin. Vznikne tak „živá laboratoř“, ve které se bude za účasti nejen odborníků, ale také návštěvníků, zkoumána a vytvářena změna z průmyslově poškozené krajiny na území s udržitelným přírodním, výzkumným, vzdělávacím, kulturním a turistickým využitím.

Strategický cíl 3.: Karviná aktivně snižuje svůj příspěvek ke změně klimatu	3.1. Snižit emise v oblasti hospodaření s energií	IN5	1	Vypracování emisní inventury a rozšíření energetického managementu na všechny budovy ve správě města a městem zřízených nebo založených organizací v rámci projektu SECAP	neinvestiční	2022	0,5 mil.	Veřejný sektor: OPŽP 2021-2027: SC 1.1 Podpora opatření v oblasti energetické účinnosti SC 1.2 Podpora energie z obnovitelných zdrojů Modernizační fond ENERGov – Energetická účinnost ve veřejných budovách a infrastruktura KOMUENERG – Komunitní energetika LIGHTPUB – Modernizace soustav veřejného osvětlení Dále zdroje z IROP, MF Občané: Nová zelená úsporám	OM, OŠR		
				Rozšíření EM s minimálně měsíční periodou odečtu na všechny budovy ve správě města.	neinvestiční	2022	2 mil.				
			2	Podpora OZE a realizace úsporných opatření v sektoru budov	Zadání analýzy vyhodnocení potenciálu úspor v sektoru budov s využitím mechanismu financování EPC.	neinvestiční	2021	1 mil.	Podnikatelé: OPTAK: SC: 4.1 Podpora opatření v oblasti energetické účinnosti Modernizační fond: 1. HEAT – Modernizace soustav zásobování tepelnou energií RES+ – Nové obnovitelné zdroje v energetice ENERG – Zlepšení energetické	OM	
					Realizace opatření vyplývajících z provedené analýzy.	investiční	2022 - 2025	jednotky mil. Kč			
					Podpora instalace FVE na střeších budov ve správě města	investiční	2022 - 2025	vyšší desítky mil. Kč			
					Nastavení pravidel pro novou výstavbu, předepisující investorům podmínku instalace OZE/zelených střech	neinvestiční	2022	0,3 mil.			

				Mezinárodní projekt „ARV“ v rámci Horizon 2020	investiční	2022		účinnosti v podnikání ENERGETICS – Zlepšení energetické účinnosti a snižování emisí skleníkových plynů v průmyslu v EU ETS	OM, OŠR	V rámci projektu bude mj. vytvořeno ukázkové řešení pro budovu polikliniky, zahrnující integraci OZE a akumulace vyrobené energie. (okna, plášť budovy, zelená střecha, fotovoltika, vnitřní systém sledování hodnot spotřeby vytápění apod., začátek realizace 1/2022	
				Projekt „PED - Positive Energy District - Energeticky plusová čtvrť Karviná“	investiční	2021			OM, OŠR		
			3	Zateplení budovy č.p. 2379 na ul. Žižkova v Karviné – Mizerově	Zpracování záměru, studie, zpracování projektové dokumentace	investiční	zač. 01/2022			OM	
	3.2. Snižit emise v oblasti dopravy	IN5	1	Dostavba sítě cyklostezek ve městě a v jeho okolí, včetně související infrastruktury (lavičky, pítka, koše, přístřešky)		investiční	průběžně do r. 2025	řádově desítky mil. Kč	Veřejný sektor: IROP 2021-2027: Specifický cíl 2.1 Čistá a aktivní mobilita: - Nízkoemisní a bezemisní vozidla pro veřejnou dopravu - Plnicí a dobíjecí stanice pro veřejnou dopravu - Telematika pro veřejnou dopravu - Multimodální osobní doprava ve městech a obcích (přestupní	OM, OŠR, OKS (v závislosti na rozsahu akce)	V souladu s projekty "Po stopách původní Karviné a Karvinské moře" a "Cyklostezky, cyklotrasy, pěší turistika v pohornické krajině"
			2	Rozšíření sítě nabíjecích stanic pro elektrokola a elektromobily		investiční		jednotky až desítky mil. Kč (v návaznosti na zvolený způsob financování)		OM a OKS	

			3	Rozšíření projektu využití elektromobility pro zaměstnance statutárního města Karviné		investiční			terminály) - Bezpečnost v dopravě - Infrastruktura pro cyklistickou dopravu Modernizační fond TRANSGov – Modernizace veřejné dopravy Podnikatelé: OPTAK: SC: 4.1 Podpora opatření v oblasti energetické účinnosti Modernizační fond: TRANSCom – Modernizace dopravy v podnikatelském sektoru	OO, tajemník města	
	3.3. Zvýšit zapojení veřejnosti v oblasti ochrany klimatu	IN4	1	Rozšíření informačního servisu ke státním dotačním programům pro občany a podnikatelské subjekty	Zajištění prostor a pracovníků	neinvestiční	2022-2023	0,6 mil.		OŠR	
			2	Realizace projektů EVVO pro širokou veřejnost, zaměřených na klimatickou změnu	Pořádání osvětových akcí při příležitosti environmentálně významných dnů. Pořádání environmentálně zaměřených výstav, přednášek a seminářů pro občany města. Organizace Místních dnů pro klima a energii.	neinvestiční	2021-2025	řádově 1 mil. Kč lze specifikovat později (záleží na počtu a rozsahu realizovaných akcí)	Norské fondy, Národní programy MŽP a SFŽP, vlatní zdroje města Karviná	OKS, OŠR OŠR OŠR	Akce u příležitosti Dne Země, Hodiny Země, putovní výstavy, v rámci projektu SECAP - informovanost veřejnosti s cílem zvýšení veřejného povědomí o tématech energetické efektivity využívání obnovitelných zdrojů energie, odolnosti vůči změně klimatu a propojením energetiky a změny klimatu

Vysvětlivky zkratk:

Indikátor:

IN1	Rozloha nepropustných ploch přeměněných na plochy propustné
IN2	Počet realizovaných opatření modrozelené nebo šedé infrastruktury
IN3	Počet vzrostlých stromů
IN4	Počet městem podpořených projektů s tematikou změny klimatu
IN5	Uspořené emise skleníkových plynů
IN6	Počet podaných projektových žádostí

Odpovědnost (odbor):

OKS	Odbor komunálních služeb
OM	Odbor majetkový
OO	Odbor organizační
OSŽP	Odbor stavební a životního prostředí
OŠR	Odbor školství a rozvoje

PŘEHLED ZDROJŮ

- Akční plán ochrany ovzduší (Krátkodobý program zlepšení kvality ovzduší 2018–2020), *prozatím neschváleno*
- CI2, o.p.s., 2015. Metodika tvorby místní adaptační strategie na změnu klimatu. ISBN: 978-80-906341-0-7
- Civitas per Populi, 2016. Adaptace na změnu klimatu http://www.adaptacesidel.cz/data/upload/2016/09/Adaptace_kniha_ISBN-978-80-87756-09-6.pdf
- ČSÚ. Aktuální údaje za všechny obce ČR (data mimo SLDB). Územně analytické podklady ČSÚ, https://www.czso.cz/csu/czso/csu_a_uzemne_analyticke_podklady
- CzechGlobe (2019): Mitigace a adaptační možnosti na změnu klimatu pro ČR.
- CzechGlobe, Opatření adaptace. [online] cit. 5. 5. 2020, <http://www.opatreni-adaptace.cz/003E>
- CzechGlobe (2019): Očekávané klimatické podmínky v České republice, https://www.klimatickazmena.cz/download/eb6693e9433c6f76162b9809e7713f8e/CliChE_I_2019_v3_final_2b.pdf
- Digitální povodňový plán ORP Karviná. <https://dpp.karvina.cz/povodnovy-plan/orpkarvina/>
- Digitální povodňový plán statutárního města Karviná, <https://dpp.karvina.cz/povodnovy-plan/karvina/>
- Digitální technická mapa, webová publikace <https://uap.karvina.cz/>, WMS služba <https://uap.karvina.cz/handlers/wms.ashx>
- Adaptační strategie Moravskoslezského kraje na dopady změny klimatu, 2020, https://www.msk.cz/cs/temata/zivotni_prostredi/adaptacni-strategie-moravskoslezskeho-kraje-na-dopady-zmeny-klimatu-4650/
- Energetická koncepce města, 2010
- General kanalizace města Karviné, 2010
- Karviná – Rájecký kopec – Posouzení základových podmínek a možnost utrácení srážkových vod
- Karviná všemi deseti – Integrovaný plán pro řízení procesu změny v SMK <https://www.karvina.cz/file/5376/>
- Koncepce dopravní infrastruktury města Karviné, 2006
- Koncepce zeleně, Atregia, 2021 (Strategické dokumenty Statutárního města Karviné, reg. číslo projektu: CZ.03.4.74/0.0/0.0/17_080/0009841)
- Metodika tvorby adaptační strategie sídel na změnu klimatu
- MŽP, 2015. Strategie přizpůsobení se změně klimatu v podmínkách ČR, [https://www.mzp.cz/C1257458002F0DC7/cz/zmena_klimatu_adaptacni_strategie/\\$FILE/OEOK-Adaptacni_strategie-20151029.pdf](https://www.mzp.cz/C1257458002F0DC7/cz/zmena_klimatu_adaptacni_strategie/$FILE/OEOK-Adaptacni_strategie-20151029.pdf)
- MŽP, 2017. Národní akční plán adaptace na změnu klimatu. ČR. Praha
- MŽP, 2017b. Politika ochrany klimatu v ČR. Praha
- Od zranitelnosti k resilienci - Adaptace venkovských oblastí na klimatickou změnu, 2016
- Pasport a inventarizace dřevin
- Planning for adaptation to climate change. Guidelines for municipalities <https://climate-adapt.eea.europa.eu/metadata/guidances/planning-for-adaptation-to-climate-change-guidelines-for-municipalities>
- Státní politika životního prostředí České republiky 2030 s výhledem do 2050, 2020, [https://www.mzp.cz/C1257458002F0DC7/cz/statni_politika_zivotního_prostredi/\\$FILE/OPZPUR-statni_politika_zp_2030_s_vyhledem_2050-20210111.pdf](https://www.mzp.cz/C1257458002F0DC7/cz/statni_politika_zivotního_prostredi/$FILE/OPZPUR-statni_politika_zp_2030_s_vyhledem_2050-20210111.pdf)
- Strategie EU pro přizpůsobení se změně klimatu, 2013, [https://www.mzp.cz/C1257458002F0DC7/cz/adaptacni_strategie_eu/\\$FILE/OEOK-EU_Adaptation_Strategy-20130806.pdf](https://www.mzp.cz/C1257458002F0DC7/cz/adaptacni_strategie_eu/$FILE/OEOK-EU_Adaptation_Strategy-20130806.pdf)
- Studie proveditelnosti revitalizace drobného vodního toku Mlýnka v Karviné, 2010

- Strategie rozvoje Moravskoslezského kraje 2019-2027, 2019, https://www.msk.cz/cs/temata/cestovni_ruch/strategie-rozvoje-moravskoslezskeho-kraje-2019_2027-1291/
- Studie řešení odvedení povrchových a dešťových vod na území města Karviné, 2012, pro část Karviná v povodí Bezejmenného potoka, část Karviná v povodí vodního toku Mlýnka, část Karviná-Ráj v povodí Rájeckého potoka
- Územně analytické podklady, webová publikace na <https://gis.karvina.cz/mapa/jev-y-uap/>, ArcGIS REST: https://gis.karvina.cz/arcgis/rest/services/cz_mm_karvina/UAPvyhlaska_40/MapServer
- Územní plán Karviné, webová publikace <https://gis.karvina.cz/mapa/uzemni-plan/>, WMS: <https://gis.karvina.cz/services/mapserver/local/up/gservice?service=WMS&request=GetCapabilities>

Další odkazy:

- www.chmi.cz
- www.czso.cz
- www.faktaoklimatu.cz
- www.intersucho.cz
- www.klimatickazmena.cz
- <https://me.vumop.cz/app/>
- <https://dpp.karvina.cz/povodnovy-plan/karvina/>
- <https://poho2030.cz/projekt/cyklotezky-cyklotrasy-pesi-turistika-v-pohornicke-krajine/>
- <https://dpp.karvina.cz/povodnovy-plan/karvina/>

Datové zdroje:

Modifikované data Copernicus, Sentinel-2, 2017-2020

Modifikované data Copernicus, Sentinel-1, 2017-2020

Landsat-8, NASA 2015-2020

EURO-CORDEX, Copernicus Climate Change Service, 2021

Přispěvatelé OpenStreetMaps, 2020

DMR 5G, ČÚZK

Sentinel2 Global Land Cover (10 m) <http://s2gic.cbk.waw.pl/>

Urban Atlas 2018 <https://land.copernicus.eu/local/urban-atlas/urban-atlas-2018>

DIBAVOD - A02 vodní tok (jemné úžseky), A05 vodní nádrže <https://www.dibavod.cz/27/struktura-dibavod.html>

Registr obyvatel

SEZNAM OBRÁZKŮ

Obr. 1: Průměrná roční teplota v ČR v letech 1960-2020. Zdroj: www.faktaoklimatu.cz	6
Obr. 2: Trend nárůstu teplot v ČR v jednotlivých měsících. Zdroj: www.faktaoklimatu.cz	9
Obr. 3: Modelované roční a sezónní rozložení teplot v letech 2011-2100 v Karviné. Zdroj: ASITIS, dle EURO-CORDEX.....	10
Obr. 4: Počet tropických dnů v letech 2011-2100 v Karviné. Zdroj: ASITIS, dle EURO-CORDEX.....	11
Obr. 5: Modelované roční úhrny srážek a sezónní rozložení srážek (5letý průměr) v letech 2011-2100 pro Karvinou. Zdroj: ASITIS dle EURO-CORDEX.....	12
Obr. 6: Celková zranitelnost území města Karviná, zdroj: ASITIS, 2021.....	20
Obr. 7: Zranitelnost vůči vlnám horka. Zdroj: ASITIS, 2021.....	21
Obr. 8: Zranitelnost vůči suchu. Zdroj: ASITIS, 2021.....	22
Obr. 9: Zranitelnost vůči přívalovým povodním. Zdroj: ASITIS, 2021.....	23
Obr. 10: Místa ohrožená přehříváním. Zdroj: ASITIS na základě družicových dat Landsat 8 z let 2015-2020.....	25
Obr. 11: Místa ohrožená suchem. Zdroj: ASITIS na základě družicových dat Sentinel 1 a Sentinel 2 z let 2017-2020.....	27
Obr. 12: Místa ohrožená přívalovými povodněmi. Zdroj: ASITIS, 2021.....	28
Obr. 13: Rozmístění zranitelné populace v Karviné. Zdroj: ASITIS, 2021.....	30
Obr. 14: Rozmístění ohroženého majetku a infrastruktury v Karviné. Zdroj: ASITIS, 2021.....	31
Obr. 15: Aktuální analýza povrchů v roce 2020. Zdroj ASITIS na základě dat Sentinel 2, OpenStreetMaps a Urban Atlas.....	32
Obr. 16: Analýza množství vegetace v blízkosti budov, Zdroj: ASITIS na základě družicových dat Sentinel 2 z roku 2020.....	33
Obr. 17: Analýza propustných povrchů v roce 2020. Zdroj: ASITIS na základě dat Sentinel 2, OpenStreetMaps a Urban Atlas.....	34
Obr. 18: Syntéza zranitelnosti území města Karviná, zdroj: ASITIS, 2021.....	57
Obr. 19: Podíl paliv a technologií na hrubé výrobě elektřiny v ČR za rok 2020. Zdroj: ERÚ.....	64
Obr. 20: Podíl paliv a technologií na hrubé výrobě elektřiny v ČR za rok období 1. 1. 2021 až 30. 9. 2021. Zdroj: OEnergetice.cz, podle ENTSO-E Transparency Platform.....	65
Obr. 21: Vývoj sdružených nákladů na elektřinu z jednotlivých zdrojů mezi lety 2009 a 2020. Zdroj: Fakta o klimatu.....	66
Obr. 22: Emise (g CO ₂ – ekvivalent tun CO ₂) vztažené k jednotce vyrobené energie (kWh) v průběhu celého životního cyklu daného zdroje (tj. g CO ₂ ekv./kWh). Zdroj dat (median): IPCC.....	66
Obr. 23: Statutární město Karviná je od roku 2021 již součástí světové iniciativy, Paktu starostů a primátorů pro energii a klima. Zdroj: Covenant of Mayors 2021.....	67

S M L O U V A
o poskytnutí dotace z rozpočtu města
vedená pod č. SML/XXX/XXX

I.
SMLUVNÍ STRANY

Poskytovatel: statutární město Karviná
Zastoupen: primátorem města panem Ing. Janem Wolfem
k podpisu oprávněna na základě pověření ze dne 4. 1. 2021:
Ing. Martina Šrámková, MPA, vedoucí Odboru školství a rozvoje
Sídlo: Fryštátská 72/1, 733 24 Karviná-Fryštát
IČ: 00297534
DIČ: CZ00297534
Číslo účtu: [REDACTED]
(dále jen „poskytovatel“)

a

Příjemce: Slezská univerzita v Opavě
Zastoupen: doc. Ing. Pavlem Tulejou, Ph.D., rektorem Slezské univerzity v Opavě
Sídlo: Na Rybníčku 626/1, 746 01 Opava
IČ: 47813059
DIČ: CZ47813059
Číslo účtu: [REDACTED]
(dále jen „příjemce“)

II.
ZÁKLADNÍ USTANOVENÍ

1. Tato smlouva je veřejnoprávní smlouvou uzavřenou dle § 10a odst. 5 zákona č. 250/2000 Sb., o rozpočtových pravidlech územních rozpočtů, ve znění pozdějších předpisů (dále jen „zákon č. 250/2000 Sb.“).
2. Dotace je ve smyslu zákona č. 320/2001 Sb., o finanční kontrole ve veřejné správě a o změně některých zákonů (zákon o finanční kontrole), ve znění pozdějších předpisů (dále jen „zákon o finanční kontrole“), veřejnou finanční podporou a vztahují se na ni ustanovení tohoto zákona.
3. Smluvní strany prohlašují, že právní vztah založený touto smlouvou je založen na základě individuálně posouzené žádosti příjemce.
4. Neoprávněné použití nebo zadržování peněžních prostředků poskytnutých jako dotace z rozpočtu poskytovatele je porušením rozpočtové kázně podle § 22 zákona č. 250/2000 Sb. V případě porušení rozpočtové kázně bude postupováno dle zákona č. 250/2000 Sb.

III.

PŘEDMĚT SMLOUVY

Předmětem této smlouvy je závazek poskytovatele poskytnout příjemci podle dále sjednaných podmínek neinvestiční účelově určenou dotaci a závazek příjemce tuto dotaci přijmout a užít v souladu s jejím účelovým určením a za podmínek stanovených touto smlouvou.

IV. ÚČELOVÉ URČENÍ A VÝŠE DOTACE

1. Poskytovatel podle této smlouvy poskytne ze svého rozpočtu příjemci **účelovou neinvestiční dotaci** ve výši **200.000,- Kč** (slovy: dvě stě tisíc korun českých) určenou k úhradě uznatelných nákladů projektu spočívajícího ve zpracování **3D vizualizací prvotní architektonické vize projektu EDEN Silesia** (dále jen „projekt“).
2. Uznatelným nákladem projektu je náklad, který splňuje všechny níže uvedené podmínky:
 - a) jedná se o druh nákladu uvedený v položkovém rozpočtu, který je přílohou č. 1 této smlouvy,
 - b) vznikl a byl příjemcem uhrazen v období realizace projektu, tj. v období od 24.11.2021 do 30.6.2022,
 - c) byl vynaložen v souladu s účelovým určením dle odst. 1 tohoto článku smlouvy,
 - d) vyhovuje zásadám účelnosti, efektivnosti a hospodárnosti podle zákona o finanční kontrole.
3. Z poskytnuté dotace příjemce nesmí hradit tyto náklady:

* alkohol a cigarety, a to ani ve formě cen, odměn a dárkových balíčků;

* úhrady za cateringové služby, rauty a jiné formy společenského občerstvení pro vybraný okruh osob s výjimkou řádně vyúčtovaného stravného dle zákona č. 262/2006 Sb., zákoník práce, v platném znění;

* doprovodné programy a společenské akce pro účastníky či pořadatele, které přímo nesouvisí s podpořeným projektem;

* poskytnutí dotace třetí straně;

* na právní služby;

* tvorbu kapitálového jmění;

* DPH, pokud může příjemce uplatnit nárok na odpočet DPH vůči finančnímu úřadu nebo požádat o její vrácení v souladu se zákonem č. 235/2004 Sb., o dani z přidané hodnoty, platném znění;

* daně, pokuty, odvody a sankce příjemce;

* pořízení nebo technické zhodnocení dlouhodobého hmotného a nehmotného majetku (dlouhodobým hmotným majetkem se rozumí majetek, jehož doba použitelnosti je delší než jeden rok a vstupní cena vyšší než 40.000,- Kč; dlouhodobým nehmotným majetkem se rozumí majetek, jehož doba použitelnosti je delší než jeden rok a vstupní cena vyšší než 60.000,- Kč)

- nevztahuje se na investiční projekty;

* ostatní sociální výdaje na zaměstnance, ke kterým nejsou zaměstnavatelé povinni dle zvláštních právních předpisů (příspěvky na penzijní připojištění, životní pojištění, dary k životním jubileím, příspěvky na rekreaci apod.);

* mimořádné odměny vyplácené k dohodám o provedení práce a k dohodám o pracovní činnosti;

* splátky půjček, leasingové splátky, úhrada dluhů;

* smluvní pokuty, úroky z prodlení, ostatní pokuty a penále, odpisy nedobytných pohledávek, úroky, kursové ztráty, manka a škody);

* odpisy majetku;

* odměny členů správních rad, dozorčích rad a jiných orgánů právnických osob;

* zahraniční pracovní cesty (pokud to nevyžaduje charakter projektu);

* další výdaje, jež zákon č. 586/1992 Sb., o daních z příjmů, v platném znění, neuznává jako výdaje k zajištění a udržení zdanitelných příjmů, pokud příjemce je poplatníkem daně z příjmů.

* činnost politických stran a hnutí;

* nespecifikované (nezpůsobilé) výdaje tj. výdaje, které nelze účetně doložit.

4. Účelem poskytnutí dotace je podpora realizace projektu příjemcem za podmínek stanovených v této smlouvě.

V. ZÁVAZKY SMLUVNÍCH STRAN

1. Poskytovatel převede dotaci dle této smlouvy na účet příjemce uvedený v čl. I. této smlouvy do 14 kalendářních dnů ode dne nabytí účinnosti této smlouvy.

2. Příjemce se zavazuje při použití dotace splnit tyto podmínky:

- a) řídit se při použití poskytnuté dotace touto smlouvou a právními předpisy,
- b) použít poskytnutou dotaci v souladu s jejím účelovým určením dle článku IV. této smlouvy;
- c) dodržet rozpočet projektu, který je přílohou č. 1. této smlouvy. Přesouvat finanční prostředky mezi jednotlivými položkami lze provádět bez souhlasu poskytovatele jen při zachování celkové částky poskytnuté dotace a zároveň pouze maximálně do 10% změn v rámci jednotlivých položek,
- d) vrátit nevyčerpané finanční prostředky poskytnuté dotace na účet poskytovatele uvedený v čl. I. této smlouvy, a to do 15 kalendářních dnů ode dne předložení závěrečného vyúčtování, nejpozději však do 15 kalendářních dnů od termínu stanoveného pro předložení závěrečného vyúčtování. Nepoužité finanční prostředky do výše 100,-- Kč (slovy: sto korun českých) včetně, se nevrací. Rozhodným okamžikem vrácení finančních prostředků dotace zpět na účet poskytovatele je den jejich odepsání z účtu příjemce;

- e) v případě, že realizaci projektu nezahájí nebo ji přeruší z důvodu, že projekty nebude dále uskutečňovat, do 7 kalendářních dnů ohlásit tuto skutečnost poskytovateli písemně nebo ústně do písemného protokolu a následně vrátit dotaci zpět na účet poskytovatele v plné poskytnuté výši do 7 kalendářních dnů ode dne ohlášení, nejpozději však do 7 kalendářních dnů ode dne, kdy byl toto ohlášení povinen učinit. Rozhodným okamžikem vrácení finančních prostředků dotace zpět na účet poskytovatele je den jejich odepsání z účtu příjemce;
- f) nepřevést poskytnutou dotaci na jiný právní subjekt.

3. Příjemce se zavazuje dodržet tyto podmínky související s účelem, na nějž byla dotace poskytnuta:

- a) řídit se při vyúčtování poskytnuté dotace touto smlouvou a právními předpisy,
- b) v účetní evidenci příjemce dotaci zaúčtovat jako **účelovou neinvestiční dotaci** přijatou od obce. Příjem dotace je příjemce povinen oddělit v účetní evidenci např. zvláštní analytickou evidencí popř. účelovým znakem a dále takto vést také náklady (výdaje) financované z prostředků dotace a zvláště od nákladů financovaných z jiných zdrojů,
- c) účetní evidence musí být podložena účetními doklady ve smyslu zákona č. 563/1991 Sb., o účetnictví, ve znění pozdějších předpisů,
Čestné prohlášení příjemce o vynaložení finančních prostředků v rámci uznatelných nákladů realizovaného projektu není považováno za účetní doklad,
- d) na požádání umožnit poskytovateli nahlédnutí do všech účetních dokladů hrazených z prostředků dotace,
- e) předložit poskytovateli **nejpozději do 30.08.2022** na předepsaných formulářích závěrečné vyúčtování, jež je finančním vypořádáním ve smyslu § 10a odst. 1 písm. d) zákona č. 250/2000 Sb., včetně
 - závěrečné zprávy, která musí obsahovat položkové vyúčtování nákladů v souladu s typem dotace (investiční nebo neinvestiční dotace), seznam účetních dokladů vztahujících se k uznatelným nákladům projektu včetně uvedení obsahu jednotlivých účetních dokladů a vyplněnou tabulku čerpání finančních prostředků (dotace), která je nedílnou součástí této smlouvy (Příloha č. 2),
 - kopií účetních dokladů týkajících se dotace včetně dokladů o jejich úhradě (v případě nesrovnalostí může být příjemce vyzván k předložení kopií účetních dokladů týkajících se ostatních uznatelných nákladů projektů),
 - čestného prohlášení osoby oprávněné jednat za příjemce o úplnosti, správnosti a pravdivosti závěrečného vyúčtování.

Závěrečné vyúčtování se považuje za předložené poskytovateli dnem jeho předání k přepravě provozovateli poštovních služeb, podáním na podatelnu Magistrátu města Karviné nebo odesláním vyúčtování v elektronické podobě prostřednictvím datové schránky.

- f) řádně v souladu s právními předpisy uschovat originály všech účetních dokladů vztahujících se k projektu,
- g) umožnit poskytovateli v souladu se zákonem o finanční kontrole řádné provedení průběžné a následné kontroly hospodaření s veřejnými prostředky z poskytnuté dotace, jejich použití dle účelového určení stanoveného touto smlouvou, provedení kontroly faktické realizace činnosti na místě a předložit při kontrole všechny potřebné účetní a jiné doklady. **Kontrola** na místě bude dle pokynu poskytovatele provedena v sídle příjemce, v místě realizace nebo v sídle poskytovatele,
- h) neprodleně, nejpozději však do 7 kalendářních dnů, informovat poskytovatele písemně o všech změnách souvisejících s čerpáním poskytnuté dotace, s realizací účelu smlouvy či identifikačními údaji příjemce. V případě změny názvu příjemce, statutárního orgánu, sídla či bankovního účtu kterékoli ze smluvních stran se neuzavírá

dodatek ke smlouvě. V těchto případech postačí písemné oznámení o změně, které v případě změny bankovního účtu příjemce musí být doloženo kopií smlouvy o zřízení účtu nebo potvrzením peněžního ústavu,

- i) neprodleně, nejpozději však do 7 kalendářních dnů, písemně informovat poskytovatele o vlastní přeměně nebo zrušení s likvidací, v případě přeměny i o tom, na který subjekt přejdou práva a povinnosti z této smlouvy,
- j) dbát při realizaci dotovaných aktivit obecné mravnosti a dobrého jména poskytovatele (realizací dotovaných aktivit nesmí dojít k porušování právních předpisů a nesmí být narušen veřejný pořádek),
- k) viditelně označit všechny písemnosti, pozvánky a propagační materiály logem statutárního města Karviné a textací „Tato aktivita je realizována za finanční podpory statutárního města Karviné“,
- l) dosáhnout stanoveného účelu (zrealizovat projekt) nejpozději do 30.6.2022.

4. Porušení podmínek uvedených v odst. 3 písm. b), d), e), f) a h) je považováno za porušení méně závažné ve smyslu ust. § 10a odst. 6 zákona č. 250/2000 Sb.

Odvod za tato porušení rozpočtové kázně se stanoví následujícím procentem.

- a) Předložení vyúčtování podle odst. 3 písm. e) po stanovené lhůtě:
 - do 7 kalendářních dnů 5 % poskytnuté dotace,
 - od 8 do 30 kalendářních dnů 10 % poskytnuté dotace,
 - od 31 do 50 kalendářních dnů 20 % poskytnuté dotace,
- b) Porušení podmínky stanovené v odst. 3 písm. b), d) a f) 5 % poskytnuté dotace,
- c) Porušení podmínky stanovené v odst. 3 písm. h) 2 % poskytnuté dotace.

5. Kontaktní osobou ve věci dotace na straně příjemce je [redacted] kontaktní osobou ve věci dotace na straně poskytovatele je [redacted] zaměstnanec Odboru školství a rozvoje Magistrátu města Karviné, t [redacted]

VI.

Závěrečná ustanovení

- 1. Smlouva je podepsána ve dvou vyhotoveních, z nichž každá má platnost originálu. Každá ze smluvních stran obdrží po jednom vyhotovení.
- 2. Tato smlouva je uzavřena dnem podpisu oprávněnými zástupci smluvních stran, přičemž rozhodující je datum podpisu pozdějšího.
- 3. Není-li v této smlouvě uvedeno jinak, může být smlouva měněna nebo doplňována jen formou písemných dodatků opatřených pořadovým číslem, datem a podpisem oprávněných zástupců obou smluvních stran.
- 4. Poskytovatel je povinným subjektem dle zákona č. 340/2015 Sb., o registru smluv, v platném znění (dále jen „zákon o registru smluv“). Smluvní strany se dohodly, že povinnosti dle tohoto zákona v souvislosti s uveřejněním smlouvy zajistí poskytovatel.
- 5. Smluvní strany souhlasí s uveřejněním smlouvy v registru smluv dle zákona o registru smluv. Smluvní strany souhlasí s tím, že v registru smluv bude zveřejněn celý rozsah smlouvy, a to na dobu neurčitou.

6. Smlouva nabývá účinnosti dnem zveřejnění smlouvy v registru smluv dle zákona o registru smluv.
7. Doložka platnosti právního úkonu podle § 41 zákona č. 128/2000 Sb., o obcích (obecní zřízení), ve znění pozdějších předpisů: O poskytnutí dotace a uzavření této smlouvy rozhodlo Zastupitelstva města Karviné svým usnesením č. XXX ze dne XXX
8. Nedílnou součástí této smlouvy jsou následující přílohy:

Příloha č. 1 – Rozpočet projektu

Příloha č. 2 – Položkové vyúčtování projektu

Za poskytovatele

V Karviné dne.....

.....
Ing. Martina Šrámková, MPA
vedoucí Odboru školství a rozvoje
Magistrátu města Karviné

Za příjemce

V dne

.....
doc. Ing. Pavel Tuleja, Ph.D.
rektor Slezské univerzity v Opavě

Příloha č. 1 – Rozpočet projektu

VÝDAJE související s projektem	Celkový rozpočet v Kč	Požadovaná výše dotace z rozpočtu města v Kč
Zpracování 3D vizualizací návrhu podoby „Vzdělávacího a výzkumného parku EDEN SILESIA“ dle masterplanu navrženém architektonickým studiem FIALA architects, s.r.o.	242 000,00 Kč	200 000,00 Kč
CELKEM	242 000,00 Kč	200 000,00 Kč

Příloha č. 2 – Položkové vyúčtování projektu

POLOŽKOVÉ VYÚČTOVÁNÍ PROJEKTU / AKCE					
---	--	--	--	--	--

VÝDAJE související s projektem	číslo účetního dokladu (fa, inter. dokladu, aj.)	datum úhrady výdaje	položce dle zaúčtování	Skutečné výdaje na projekt/činnost v Kč	Čerpání z poskytnuté dotace v Kč
 Vyplní příjemce dle smlouvy o poskytnutí dotace (účel poskytnuté dotace)					
			<i>např. 5169 (neinvest.)</i>		
			<i>např. 6122 (invest.)</i>		
CELKEM					
Vratka provedena na účet poskytovatele (v případě nevyčerpání dotace nebo nerealizování projektu/činnosti) ve výši				Kč	
Vratka provedena dne					
Za úplnost a pravdivost závěrečného vyúčtování:					
Podpis a razítko (statutárního zástupce příjemce dotace) _____					
Datum _____					